



“ Одно из первых и всеми признаваемых условий счастья есть жизнь такая, при которой не нарушена связь человека с природой, то есть жизнь под открытым небом, при свете солнца, при свежем воздухе, общение с землей, растениями, животными ”

Л. Н. Толстой



Экопутеводитель GREEN GUIDE – первый путеводитель в России, который напечатан на FSC™ сертифицированной бумаге, происходящей из леса, где соблюдаются высокие международные требования по экологии, а также учитываются интересы работников, населения и коренных народов России. Это подтверждается в ходе специальных ежегодных проверок, которые проводит независимый орган по сертификации. Приобретая такую продукцию, вы можете быть уверены, что ваш рубль не пойдет в карман «черному» лесорубу, а будет способствовать неистощительному использованию и восстановлению наших лесов в интересах Ваших детей.

ГЕРБ РОССИИ



Согласно Федеральному конституционному закону «О Государственном гербе Российской Федерации», герб России представляет собой:

«...четырёхугольный, с закругленными нижними углами, заостренный в оконечности красный геральдический щит с золотым двуглавым орлом, поднявшим вверх распущенные крылья. Орел увенчан двумя малыми коронами и – над ними – одной большой короной, соединенными лентой. В правой лапе орла – скипетр, в левой – держава. На груди орла, в красном щите, – серебряный всадник в синем плаще на серебряном коне, поражающий серебряным копьём черного, опрокинутого навзничь и попранного коном змея».

ФЛАГ РОССИИ



Государственный флаг Российской Федерации представляет собой прямоугольное полотнище из трех равновеликих горизонтальных полос: верхней – белого, средней – синего и нижней – красного цвета.

ГИМН РОССИИ

Музыка А. Александрова
Слова С. Михалкова

Россия – священная наша держава,
Россия – любимая наша страна.
Могучая воля, великая слава –
Твое достоянье на все времена!

Славься, Отечество наше свободное,
Братских народов союз вековой,
Предками данная мудрость народная!
Славься, страна! Мы гордимся тобой!

От южных морей до полярного края
Раскинулись наши леса и поля.
Одна ты на свете! Одна ты такая –
Хранимая Богом родная земля!

Славься, Отечество наше свободное,
Братских народов союз вековой,
Предками данная мудрость народная!
Славься, страна! Мы гордимся тобой!

Широкий простор для мечты и для жизни
Грядущие нам открывают года.
Нам силу дает наша верность Отчизне.
Так было, так есть и так будет всегда!

Славься, Отечество наше свободное,
Братских народов союз вековой,
Предками данная мудрость народная!
Славься, страна! Мы гордимся тобой!

Государственный гимн Российской Федерации должен исполняться в точном соответствии с утвержденными музыкальной редакцией и текстом.

При официальном исполнении Государственного гимна Российской Федерации присутствующие выслушивают его стоя, мужчины – без головных уборов.

ГЕРБ ТУЛЬСКОЙ ОБЛАСТИ



Геральдическое описание герба в соответствии с Законом Тульской области от 4 октября 2000 г. № 206-ЗТО «О гербе Тульской области» гласит: «В червленом (красном) щите серебряный клинок меча в пояс, поверх двух таких же опрокинутых клинков, положенных в косой крест. Все сопровождается сверху и внизу двумя золотыми молотками. Щит увенчан золотой императорской короной и окружен лентой ордена Ленина».

Следует отметить, что на гербе Тульской области присутствует именно клинок меча, в то время как на гербе Тулы – ружейный ствол.

ФЛАГ ТУЛЬСКОЙ ОБЛАСТИ



Флаг Тульской области представляет собой прямоугольное полотнище червленого (красного) цвета с соотношением ширины к длине 2:3, в центре которого изображены фигуры герба Тульской области: расположенный горизонтально острием к древку клинок меча белого цвета, положенный поверх двух таких же скрещенных в диагональный крест клинков; клинки сопровождаются сверху и внизу вертикально поставленными молотками желтого цвета.

ГИМН г. ТУЛА

Стихи В. Гурьяна

Музыка А. Новикова

Тула веками оружие ковала,
Стала похожа сама на ружье.
Слышится звон боевого металла
В древних названиях улиц ее.

Припев:

Улица Курковая, улица Штыковая,
И Пороховая и Патронная,
Дульная, Ствольная, Арсенальная,
Улица любая — Оборонная.

Подлые орды пытались пробиться
К сердцу России – Москве дорогой.
Грудью своей прикрывая столицу,
Шли в ополченье одна за другой.

Припев

Мы и в бою, и в работе гвардейцы
Славится всюду наш доблестный труд,
Вырастив тысячи новых умельцев,
Новую славу народу куют.

Припев

ГЕРБ г. ТУЛА



Цветовая гамма и символика фигур герба соответствуют его описанию по состоянию на 8 марта 1778 года и представляют собой следующее: «в червленом поле горизонтально положенный на двух серебряных шпажных клинках, лежащих наподобие Андреевского креста, концами вниз, серебряный ружейный ствол; сверху же и внизу по одному молоту золотому; все сие по-казывает примечания достойный и полезный оружейный завод, находящийся в сем городе».



Дорогие друзья!

Каждая человеческая жизнь – это одно большое путешествие. Путешествовать можно по-разному: кто-то любит бродить по миру звуков, кто-то – по страницам увлекательных книг, кто-то стремится к природе – в мир лесов, рек и гор.

Если вы держите в руках эту книгу – значит, вы собираетесь в дорогу или уже приехали в старинный Тульский край, расположенный в самом сердце России, на Среднерусской возвышенности, где берут начало Ока, Дон и многие их притоки.

Именно на территории Тульской области произошла знаменательная Куликовская битва. Именно под Тулой была остановлена фашистская армия, так победно двигавшаяся к столице в 1941 году.

Тульская земля дала миру великих писателей, художников, мыслителей, ученых... Она – родина героев-первопроходцев, которые в первой половине XVIII века нанесли на карту все северное побережье России и Аляску. А. И. Чириков, С. И. Челюскин, Василий и Татьяна Прончищевы, А. И. Скуратов, В. А. Ртищев, Н. Чекин – их имена увековечены на карте мира.

Отдельно хочу сказать о моем любимом герое Семене Челюскине. 9 мая 1742 года, пройдя более четырех тысяч километров на собачьих упряжках по замерзшей тундре, он открыл северный предел России и всего нашего материка. Этот реальный человек, в моем понимании, стоит вровень с русскими былинными богатырями. Назвать в его честь северный край земли предложил академик А. Ф. Миддендорф, а всемирно известный Амундсен назвал соседние мысы именами геодезиста Чекина и лейтенанта Прончищева. Так в сердцах людей жили и живут великие подвиги туляков.

Думаю, что интерес к истории, географии и природе своей страны подтверждает искреннюю любовь к Отечеству. Однако, лучше один раз увидеть, чем сто раз услышать. Читайте эту книгу и в путь! Впереди у вас радости и открытия.

**Почетный полярник,
дважды дипломат Книги Рекордов Гиннеса,
посол доброй воли экопроекта «Зеленая Россия»**

Шпаро Дмитрий Игоревич



Выпуск GREEN GUIDE «Тульская область» реализован по заказу и при непосредственном участии министерства образования и культуры Тульской области, при участии некоммерческого фонда защиты природы и окружающей среды «Всемирная Флора Фауна» в рамках некоммерческого неправительственного Федерального экопроекта «Зеленая Россия».

Выпуск GREEN GUIDE «Тульская область» осуществлен в рамках проводимого в Российской Федерации в 2013 году Года охраны окружающей среды.

Все права на торговые марки GREEN GUIDE & GREEN LOYALTY CARD принадлежат ООО «Грин Медиа Групп».

GREEN GUIDE – экопутеводитель по Тульской области, выпуск №1, 2013 г.

ISSN 2306-2681.

Распространяется с приложением – пластиковой дисконтно-бонусной экокартой «зеленого» покупателя и путешественника GREEN LOYALTY CARD.

Издатель: ООО «Грин Медиа Групп» | www.greenmediagroup.org | info@greenmediagroup.org

Редакция (почтовый адрес): ООО «Грин Медиа Групп», а/я 44, г. Липецк, 398000, Россия.

<http://www.greenrussia.travel> | **e-mail:** guide@greenrussia.travel

Главный редактор: В. Сушков.

Редакция: В. Павловская, О. Мелихова.

Директор: О. Мелихова, e-mail: guide71@greenrussia.travel

Благодарим за помощь: Министерство образования и культуры Тульской области Д. В. Бычкова; И. Червякову – за помощь в подготовке раздела GREEN PILGRIM; Н. Самсонову за предоставленные материалы по краеведению; интернет-ресурсы www.fishspace.ru и www.vk.com/fishspace за предоставленные материалы в разделе GREEN TRAVEL. Рыбалка; эколога Р. Илюшкина (г. Тула) за предоставленные материалы в разделе GREEN SOLUTION; председателя клуба краеведов «Веневский уезд» – Д. Махеля за предоставленные материалы; Алексинских краеведов и интернет-ресурс www.aleksin-city.info за предоставленные материалы; А. Федорова, О. Сенову, Е. Алимову за материалы в разделе GREEN SOLUTION.

Дизайн, верстка: В. Мелихов.

Корректор: В. Павловская.

Социальная реклама (идея): В. Сушков.

Фото: фото на обложке – Volav2010; из открытых интернет-источников; из архива фонда «Всемирная Флора Фауна».

Фотографы: Н. Катаева (GREEN MEDIA GROUP), Volav2010, М. Морозова, С. Горбунов, В. Копотий, Ю. Хохлов, П. Кулаков, С. М. Поповы, Н. Устинова, М. Леньшин, И. Лугачев, А. Кудрявцева, А. Лелехин, С. Чернов, М. Сенчихин, М. и В. Архиповы, А. Хмелевский, И. Смирнов, В. Филиппов, Д. Савватеев, С. Носиков, А. Печка, А. Меньшиков, И. Рогожин, А. Матвеев, В. Ермолаев, В. Тарасов, Г. Харченко, Д. Кураев, А. Анастасий, В. Пахомова, Д. Федорищев, В. Сазонов, А. Светлов, И. Варламов, И. Толстой, А. Жук.

Учредитель: некоммерческий фонд защиты природы и окружающей среды «Всемирная Флора Фауна» | www.wff44.ru

Мера ответственности редакции:

Все данные, приведенные в экопутеводителе в серии GREEN GUIDE, были тщательным образом проверены, однако редакция GREEN GUIDE не гарантирует полное отсутствие неточностей в отношении телефонов различных туристских организаций и музеев, так как эти данные могут меняться время от времени. Рекомендуем проверять данные непосредственно перед своим путешествием. Авторы и составители старались придерживаться объективной точки зрения на размещенную в экопутеводителе информацию. Мы признаем возможность иных трактовок и наличие различных точек зрения на событийный туризм. Редакция GREEN GUIDE не несет ответственности за содержание рекламных материалов, размещенных в экопутеводителе.

По вопросам приобретения, распространения и рекламы просим обращаться в редакцию GREEN GUIDE по e-mail: guide@greenrussia.travel

Подписано в печать: 19 декабря 2012 г.

Отпечатано: ООО «Тверская фабрика печати», г. Тверь, пер. Беляковский, д. 46. Тел. (4822) 35-32-10, e-mail: tfp.tv@mail.ru
Информация, указанная в экопутеводителе, действительна на момент подписания в печать.

В рекламе GREEN GUIDE не принимают участие предприятия, которые выпускают алкогольные напитки, табак и табачные изделия, продукты с ГМО, ядохимикаты и другие вредные и опасные товары, наносящие вред здоровью человека, природе и окружающей среде, а также магазины, торгующие изделиями из натуральных шкур животных.



GREEN MEDIA GROUP



Система пиктограмм для рубриката стр. 8	[¹⁷ Суворовский район] стр. 270
Экокодекс путешественника стр. 10	[г. Суворов] стр. 278
7 чудес и TOP-44 достопримечательностей стр. 12	[г. Чекалин] стр. 279
Список вещей, необходимых путешественнику ... стр. 13	[¹⁸ Тепло-Огаревский район] стр. 280
Календарь событийных мероприятий стр. 16	[¹⁹ Узловский район] стр. 284
Объекты лечебно-оздоровительного туризма стр. 19	[г. Узловая] стр. 288
Памятка по санаторно-курортному лечению стр. 20	[²⁰ Чернский район] стр. 290
Памятка паломника-путешественника стр. 22	[²¹ Щекинский район] стр. 296
Святые источники Тульской области стр. 24	[г. Щекино] стр. 306
Объекты рыболовного и охотничьего туризма стр. 26	[г. Советск] стр. 308
Рыбалка в Тульской области стр. 27	[²² Ясногорский район] стр. 310
Лунный календарь рыболова на 2013 год стр. 28	[г. Ясногорск] стр. 318
Календарь охотника стр. 29	ЗЕЛЕНЫЕ СТРАНИЦЫ стр. 319
Объекты активного и спортивного туризма стр. 30	GREEN HOME
Тульская область стр. 32	Экологически безопасные
[г. Тула] стр. 34	коттеджные поселки стр. 320
[г. Донской] стр. 108	GREEN SOLUTION
[г. Новомосковск] стр. 112	Экологические советы на каждый день стр. 321
[п. Новогуровский] стр. 120	Природоохранная акция
[п. Славный] стр. 121	«Чистая Планета. Чистая Россия» стр. 323
[¹ Алексинский район] стр. 122	Пункты приема вторсырья стр. 324
[г. Алексин] стр. 132	GREEN FARMING
[² Арсеньевский район] стр. 138	Экофермерские хозяйства стр. 325
[³ Белевский район] стр. 142	GREEN PRODUCT
[г. Белев] стр. 148	Полезность перепелиных яиц стр. 326
[⁴ Богородицкий район] стр. 154	Маркировка пищевых добавок стр. 336
[г. Богородицк] стр. 158	Экосветильники стр. 327
[⁵ Веневский район] стр. 166	GREEN TRANSPORT
[г. Венев] стр. 180	Система мониторинга для транспорта стр. 328
[⁶ Воловский район] стр. 184	Экологические шины MICHELIN стр. 328
[⁷ Дубенский район] стр. 188	GREEN AUTO
[⁸ Ефремовский район] стр. 196	Покупка экологичного автомобиля стр. 329
[г. Ефремов] стр. 202	Экоавтомобили стр. 330
[⁹ Заокский район] стр. 206	GREEN SHOP
[¹⁰ Каменский район] стр. 220	Экологически чистые моющие средства стр. 332
[¹¹ Кимовский район] стр. 222	Объединение «Экокластер» стр. 333
[г. Кимовск] стр. 232	GREEN PRINT
[¹² Киреевский район] стр. 234	Экобумага «Европапир» стр. 334
[г. Киреевск] стр. 240	Экотипография «Тверская фабрика печати» стр. 335
[г. Болехово] стр. 241	GREEN LOYALTY CARD
[г. Липки] стр. 241	Дисконтно-бонусная экокарта «зеленого»
[¹³ Куркинский район] стр. 242	покупателя & путешественника стр. 340
[¹⁴ Ленинский район] стр. 248	Руководство для владельцев экокарты стр. 342
[¹⁵ Одолевский район] стр. 260	Экологический календарь стр. 344
[¹⁶ Плавский район] стр. 266	Персональная страничка «зеленого»
[г. Плавск] стр. 268	покупателя & путешественника стр. 346
	Для заметок путешественнику стр. 348
	Фото на обложке: Церковь Успения Пресвятой Богородицы в п. Елифань, Тульская область. Елифань входит в перечень исторических городов. Успенский холм со святым источником на берегу реки Дон, по преданию, расположен на месте захоронения воинов, умерших от ранений после Куликовской битвы 1380 г.



ДЛЯ УДОБНОЙ НАВИГАЦИИ
ИСПОЛЬЗУЮТСЯ СЛЕДУЮЩИЕ ВИДЫ ПИКТОГРАММ:



GREEN LOYALTY CARD

дисконто-бонусная экокарта «зеленого» покупателя & путешественника



- принцип «1+1» подразумевает, что владелец экокарты оплачивает вход и имеет право провести с собой бесплатно одного члена семьи, друга или коллегу



- размер скидки



GREEN TRAVEL

внутренний и въездной туризм



GREEN EXCURSION

экскурсионный туризм



GREEN EVENT

событийный туризм



GREEN HEALTH

оздоровительный туризм: курорты, санатории, санатории-профилактории, пансионаты с лечением, детские санатории, детские оздоровительные лагеря



GREEN PILGRIM

паломнический туризм: монастыри, соборы, церкви, колокольни, часовни, костелы, кирхи, мечети, буддийские храмы, пагоды, синагоги, святые источники, чудотворные иконы, мощи угодников божиих



GREEN VELO

велотуризм



GREEN VISITOR

туристские информационные центры



GREEN MAP

туристская и маршрутная карта



GREEN MENU

питание: рестораны, кафе, бары, трактиры, пабы, пиццерии, кофейни, чайханы



GREEN HOTEL

проживание: гостиницы, отели, мотели, хостелы, туристические комплексы, кемпинги, коттеджи, гостевые дома, базы и дома отдыха



GREEN COMMUNICATION

почта России, главопчтамт, телефонная связь, мобильная связь, интернет, Wi-Fi, почтовые услуги/экспресс-почта, курьерская доставка



GREEN MONEY

банковские услуги



GREEN TRANSPORT

основные транспортные пассажирские терминалы, общественный транспорт, страхование катеров и яхт, автошколы, пассажирские перевозки, грузоперевозки, АЗС



GREEN AUTO

электромобили, гибридные автомобили, такси, транспортные услуги, аренда авто, автосалоны, страхование автотранспорта, ОСАГО, автозапчасти, грузосервисы



GREEN ART

искусство: выставочные залы, галереи, художественные салоны, художественные ярмарки и лавки, мастерские всероссийский эконокурс рисунка, благотворительный аукцион художников, художники России



GREEN CULTURE

культура: музеи, музеи-усадьбы, театры и кино, филармонии, консерватории, концертные залы, цирки, планетарии



GREEN SIGHT

достопримечательности: памятники, архитектура и скульптура, мемориалы, исторические места, парки культуры и отдыха, места туристского интереса



GREEN WORD

писатели и поэты России



GREEN MUSIC

народный фольклор, хоровые и музыкальные коллективы, музыкальные инструменты



GREEN CHOREOGRAPHY

хореографические коллективы, народные танцы



GREEN SOUVENIR

народные промыслы и ремесла, народные костюмы



GREEN NATURE

особо охраняемые природные территории, памятники природы



GREEN ZOO

зоопарки, дельфинарии, питомники, зооклубы



RED BOOK

Красная книга России



GREEN BEAUTY

здоровье и красота: SPA-салоны, Wellness-центры, салоны красоты, парикмахерские, бани и сауны, пластическая хирургия, косметика и парфюмерия, тату-салоны, пирсинг, солярия

-  **GREEN MED**
лечебно-диагностические центры и комплексы, клиники, стоматологии, аптеки и оптики, товары для здоровья, ветеринарные клиники, медицинское страхование
-  **GREEN SPORT**
спорт: спортивно-оздоровительные центры, спортивные клубы, спортивные школы и секции, бассейны, конно-спортивные клубы, ледовые арены
-  **GREEN ENTERTAINMENT**
развлечения: развлекательные центры, ночные клубы, боулинг, бильярдные клубы, аквапарки, парки аттракционов
-  **GREEN VIDEO**
всероссийский видео экоконтур
-  **GREEN WORD**
всероссийский литературный экоконтур
-  **GREEN PHOTO**
всероссийский фото экоконтур
-  **GREEN EDUCATION**
экообразование, экосеминары, эшколы
-  **GREEN HOME**
экодом, экопоселения, загородная недвижимость, ландшафтный дизайн, строительные компании
-  **GREEN FARMING**
экофермерские хозяйства
-  **GREEN PRODUCT**
экотовары и экородукция, экомаркировка
-  **GREEN SHOP**
экомагазины и экоуслуги, интернет-экомагазины
-  **GREEN LINE**
информационная служба «Зеленая линия»
-  **GREEN INFO**
телефоны первой необходимости
-  **GREEN MEDIA**
СМИ в защиту природы и окружающей среды: радиостанции, телевидение, печатные издания, интернет
-  **GREEN TV**
ТВ-экостудия, эко ТВ-каналы
-  **GREEN SOUND**
звуки природы
-  **GREEN PEOPLE**
Послы доброй воли, «Человек года», знаменитости

-  **GREEN GAME**
игры народов России
-  **GREEN ETHNO**
народы России (национальности)
-  **GREEN SOS**
служба спасения природы: природоохранные программы, природоохранные кампании
-  **GREEN SOLUTION**
«зеленые» решения и направления: пункты приема вторсырья, экомаркировка
-  **GREEN CALENDAR**
экологический календарь
-  **GREEN EXPEDITION**
экспедиции
-  **GREEN PRINT**
экотипография, экомпечать, экобумага
-  **GREEN PATHFINDER**
экодвижение «Зеленые следопыты»
-  **GREEN CERTIFICATE**
благотворительные экосертификаты
-  **GREEN REGION**
экологический рейтинг регионов России
-  **7 ЧУДЕС**
– объект, входящий в список «7 чудес Тульской области» по версии экопутеводителя в серии GREEN GUIDE
-  **TOP 44**
– объект, входящий в TOP 44 достопримечательностей Тульской области по версии экопутеводителя в серии GREEN GUIDE
-  **GREEN LOYALTY CARD**
– участники дисконтно-бонусной программы GREEN LOYALTY CARD, рекомендуемые для посещения экопутеводителем в серии GREEN GUIDE
-  **1%**
– пользуясь рекомендованными гостинично-санаторными услугами партнеров экопроекта «Зеленая Россия», дающих скидки при размещении в отелях, санаториях, пансионатах, базах и домах отдыха, предъявить экокарты GREEN LOYALTY CARD не только получает скидки от прямых поставщиков услуг, но и вносит свой личный природоохранный вклад в размере 1% от покупки услуг, которые будут направлены на природоохранные кампании
-  **1% MEMBER**
– общероссийское движение бизнеса жертвующих 1% своей прибыли в пользу природоохранных акций экопроекта «Зеленая Россия»
-  **1+1**
– принцип действует в музеях в рамках программы сохранения культурного наследия России и направлен на стимулирование посещаемости объектов культуры и расширение культурных знаний и ценностей населения



Россия является самой многонациональной страной в мире, где проживают более 180 народов, которые из поколения в поколения хранят свои историю, жизненный уклад, язык, культуру, духовный мир, обычаи и традиции. Осознанное отношение и действия каждого конкретного путешественника по России прямо влияют на все путешествие в целом. Для думающего и ответственного путешественника есть несколько правил, придерживаясь которых до, во время и после путешествия, он может

быть уверен, что его действия не идут вразрез с самим понятием экотуризма, и последствия их не причинят никакого ущерба принимающей стороне. Гораздо проще отправиться в путешествие без должной информационной подготовки, но если вы сделаете выбор в пользу информированности, то можете помочь изменить мир вокруг в лучшую сторону. Чем больше вы вложите смысла в путешествие, тем больше от него получите. Мы предлагаем вам кодекс ответственного путешественника по России. Мы будем очень признательны, если вы будете его придерживаться.

● ПОДГОТОВЬТЕСЬ ПЕРЕД ПОЕЗДКОЙ

Узнайте как можно больше о месте назначения. Следите за новостями и текущими событиями, которые там происходят. Традиции, обычаи и культура – все это важная информация, как и представление о местной экосистеме каждого отдельно взятого региона России. Выучите основные важные фразы на местном языке: умение поприветствовать и поблагодарить, наверняка, не раз сослужат вам добрую службу. Подойдите к вашему путешествию, как к возможности не просто понаблюдать, но и научиться чему-то новому.

● УВАЖАЙТЕ МЕСТНЫЕ ОБЫЧАИ И ТРАДИЦИИ

Старайтесь одеваться так, как принято в данной местности. Уважайте вероисповедание местных жителей. Помните, что не все любят фотографироваться, — всегда спрашивайте разрешения. Понаблюдайте за местными обычаями. Вспомните, как вы у себя дома, руководствуясь своей системой ценностей, судите о других по их поведению. Не забывайте: вы – гость. В мире существуют много разных представлений о времени, личном пространстве, манере общения и т. д. Среди них нет неправильных или незначительных – все они важны одинаково. Ведите себя подобающе, будьте примером для других путешественников, не так хорошо информированных, как вы.

● ИЗБЕГАЙТЕ ДЕМОНСТРИРОВАТЬ СВОЙ МАТЕРИАЛЬНЫЙ ДОСТАТОК

То, что вы не воспринимаете, как признак богатства, в другой культуре может быть трактовано именно так. Это может быть видеокамера, которая висит у вас на шее, или даже наручные часы, золотые изделия. В сельской местности такие предметы лучше скрывать. Оставьте дома ювелирные украшения и другие ценности, без которых сможете обойтись в путешествии. Они только создадут вам лишние сложности в общении, помешают найти общий язык и установить искренний контакт. Не провоцируйте на кражу и не показывайте свои кошельки с наличностью.

● БУДЬТЕ ГОТОВЫ КО ВСЕМУ

Отнеситесь к неприятностям как к приключению – и вы не разочаруетесь. Иногда планы меняются по ходу, и вам представляется возможность глубже понять национальные особенности принимающей стороны и пережить уникальный опыт. Проще подстроиться под ситуацию, чем пытаться ее изменить. Рекомендуем перед поездкой приобрести медицинскую страховку для путешественника.

● ПОМОГАЙТЕ ПРИРОДЕ

Если вы стали очевидцем как горит лес, несанкционированно вырубается деревья, загрязняются реки и озера, просим информировать об этом в государственные ведомства или сообщайте нам в Службу спасения природы www.greenrussia.travel/sos

● ОКАЗЫВАЙТЕ КАК МОЖНО МЕНЬШЕ ВЛИЯНИЯ НА ОКРУЖАЮЩУЮ СРЕДУ

Не мусорите во время путешествия по России. Унесите с собой все, включая использованную туалетную бумагу (если в месте путешествия не предусмотрено специально организованных туалетов) и пластиковые бутылки (для очистки воды используйте дезинфицирующие таблетки или фильтры). Устраивайте уборную не менее чем в 100 метрах от источника воды. Захватите с собой весь мусор, который видите, даже если он не ваш. Оставьте на природе все, что ей принадлежит, не берите на память «сувениры» растительного или животного происхождения. Узнайте, какие виды животных охраняются на данной территории, чтобы по ошибке не купить продукцию, сделанную из их кожи или перьев. Это не только вредно для окружающей среды, но и незаконно. Путешествуйте чаще на велосипеде, на местном муниципальном транспорте, приобретайте и используйте экологичный транспорт: электро- или гибридный автомобиль, используйте экомасла и экотопливо.

● ПОДДЕРЖИВАЙТЕ МЕСТНУЮ ЭКОНОМИКУ

Каким образом лично вы своим визитом сможете внести свой вклад в экономику и развитие того или иного региона России? Настоящий экотуризм решает именно такие задачи. Пользуйтесь местным транспортом, услугами местных гидов, гостиниц, кафе и магазинов, покупайте экологически чистые продукты у фермеров и в фермерских хозяйствах, у народных умельцев – сувениры народного промысла. Это помогает сохранять местную экологию, предоставляя жителям возможность зарабатывать без причинения ущерба окружающей среде. Экотуризм поддерживает занятость местных жителей и повышает их общее благосостояние. Пользуйтесь льготами и скидками по экокварту у партнеров «зеленой» коалиционной программы лояльности для путешественника по России.

● НАВОДИТЕ МЕЖКУЛЬТУРНЫЕ МОСТЫ

Станьте культурным посредником. Используйте любую подходящую ситуацию для культурного обмена и нахождения общего между людьми разных культур независимо от вероисповедания. Знакомство с попутчиком или беседа с хозяином заведения, где вы остановились или зашли перекусить, требует определенных душевных усилий, но вознаграждается в сто крат.

● НЕ ПРЕРЫВАЙТЕ ПРАКТИКУ ПО ВОЗВРАЩЕНИИ ДОМОЙ

Не переставайте быть эко-ответственным туристом, чаще путешествуя по необъятным просторам России, даже если уже переступили порог своего дома и распаковали чемоданы. Берегите окружающую среду в своей повседневной жизни. Делитесь своим опытом с остальными, чтобы способствовать росту взаимопонимания между людьми и воспитанию бережного отношения к природе. Ваше путешествие многому научит вас. Пока свежи впечатления и огонь энтузиазма не угас, обращайтесь в различные экологические общественные организации, делайте все от вас зависящее, действуйте!



7 ЧУДЕС И TOP-44 ДОСТОПРИМЕЧАТЕЛЬНОСТЕЙ ТУЛЬСКОЙ ОБЛАСТИ
ПО ВЕРСИИ ЭКОПУТЕВОДИТЕЛЯ В СЕРИИ GREEN GUIDE7
чудесTOP
44

TOP-02 [г. Тула, Кимовский и Куркинский районы] **Государственный военно-исторический и природный музей-заповедник «Куликово поле»**. Стр. 81, 224, 225, 246

TOP-04 [г. Тула] **Тульский государственный музей оружия**. Стр. 70

TOP-07 [г. Тула] **Тульский кремль**. Стр. 75, 96

TOP-10 [г. Тула] **Тульский пряник и музей «Тульский пряник»**. Стр. 77

TOP-11 [г. Тула] **Тульский самовар и музей «Тульские самовары»**. Стр. 66

TOP-12 [г. Тула] **Тульская гармонь и мемориальный музей Н. И. Белобородова**. Стр. 68, 94

TOP-17 [г. Тула] **Богородицкий Пантелеймонов Щегловский епархиальный мужской монастырь**. Стр. 102

TOP-22 [г. Тула] **Всехвятский кафедральный собор**. Стр. 99

TOP-24 [г. Тула] **Музейно-вокальный комплекс «Козлова Засека»**. Стр. 83

TOP-25 [г. Тула] **Центральный парк культуры и отдыха им. П. П. Белоусова**. Стр. 90

TOP-27 [г. Тула] **Музейно-выставочный центр «Тульские древности»**. Стр. 78

TOP-28 [г. Тула] **Музей «Некрополь Демидовых»**. Стр. 69

TOP-31 [г. Тула] **Тульский музей изобразительных искусств**. Стр. 74

TOP-32 [г. Тула] **Музей П. Н. Крылова**. Стр. 76

TOP-34 [г. Тула] **Тульский областной экзотариум**. Стр. 85

TOP-36 [г. Тула] **Тульская Засечная черта**. Стр. 89

TOP-37 [г. Тула] **Храм во имя Благовещения пресвятой Богородицы**. Стр. 98

TOP-33 [г. Новомосковск] **Детская железная дорога**. Стр. 115

TOP-41 [г. Новомосковск] **Истоки Дона**. Стр. 115

TOP-14 [1 Алексинский район] **Свято-Казанский монастырь и Святой источник Блаженной старицы Ефросинии**. Стр. 126, 127

TOP-15 [3 Белевский район] **Свято-Введенская Макарьевская Жабинская пустынь и Святой источник**. Стр. 145

TOP-19 [3 Белевский район] **Город Белев**. Стр. 148

TOP-39 [3 Белевский район] **Родовая усадьба В. А. Жуковского в с. Мишенское**. Стр. 144

TOP-09 [4 Богородицкий район] **Богородицкий дворец-музей и парк**. Стр. 161

TOP-13 [5 Веневский район] **Свято-Никольский женский епархиальный монастырь**. Стр. 172

TOP-35 [5 Веневский район] **Святой источник «Двенадцать ключей»**. Стр. 172

TOP-42 [5 Веневский район] **Археологический памятник «Щучий городок»**. Стр. 171

TOP-43 [5 Веневский район] **Памятник каменного гражданского зодчества «Веневские каменные палаты»**. Стр. 181

TOP-06 [8 Ефремовский район] **Красивомечье - Тульская Швейцария**. Стр. 198

TOP-38 [8 Ефремовский район] **Дом-музей И. А. Бунина**. Стр. 203

TOP-03 [9 Заокский район] **Государственный мемориальный историко-художественный и природный музей-заповедник В. Д. Поленова**. Стр. 208

TOP-26 [9 Заокский район] **Музей-усадьба А. Т. Болотова «Дворяниново»**. Стр. 211

TOP-29 [9 Заокский район] **Музей центр-адмирала В. Ф. Руднева**. Стр. 210

TOP-05 [11 Кимовский район] **с. Себино – родина святой блаженной Матроны Московской**. Стр. 225

TOP-30 [11 Кимовский район] **Музей истории русского купечества (дом купца Байбакова)**. Стр. 224

TOP-16 [15 Одолевский район] **Богородице-Рождественский Анастасов монастырь**. Стр. 265

TOP-18 [15 Одолевский район] **Филимоновская игрушка и музей Филимоновской игрушки**. Стр. 262

TOP-21 [17 Суворовский район] **Курорт «Краинка»**. Стр. 272

TOP-44 [17 Суворовский район] **Город Чекалин**. Стр. 279

TOP-20 [20 Чернский район] **Бежин луг**. Стр. 294

TOP-23 [20 Чернский район] **Музей-усадьба Л. Н. Толстого в с. Никольское-Вяземское**. Стр. 292

TOP-40 [20 Чернский район] **Военный мемориал славы «Бронепоезд Победы»**. Стр. 294

TOP-01 [21 Щекинский район] **Государственный мемориальный и природный заповедник «Музей-усадьба Л.Н. Толстого «Ясная Поляна»**. Стр. 298

TOP-08 [21 Щекинский район] **с. Крапивна, музей под открытым небом**. Стр. 300





- Аэропорт вылета / Вокзал отъезда

- № рейса / № поезда / № автобуса / № круиза

- Дата отъезда

- Время отъезда

ДО ОТЪЕЗДА

- Снять деньги
- Купить страховку
- Купить экопутеводитель в серии GREEN GUIDE
- Активировать дисконтно-бонусную экокарту «зеленого» покупателя GREEN LOYALTY CARD
- Заказать такси до аэропорта/вокзала на _____ ч. _____ мин.
- Выбросить мусор
- Выключить утюг, газ, свет
- Полить цветы
- Позаботиться о домашних животных
- Зарядить мобильный телефон
- Активировать сообщение об отсутствии на рабочем месте по электронной почте и на автоответчике

ВЗЯТЬ В ПОЕЗДКУ**Туалетные и косметические принадлежности**

- | | |
|---|--|
| <input type="checkbox"/> Зубную щетку | <input type="checkbox"/> Зубную пасту |
| <input type="checkbox"/> Шампунь | <input type="checkbox"/> Кондиционер |
| <input type="checkbox"/> Расческу | <input type="checkbox"/> Средство для укладки |
| <input type="checkbox"/> Мыло | <input type="checkbox"/> Очки |
| <input type="checkbox"/> Контактные линзы | <input type="checkbox"/> Бритву |
| <input type="checkbox"/> Кремы для и после бритья | <input type="checkbox"/> Беруши |
| <input type="checkbox"/> Носовые платки | <input type="checkbox"/> Дезодорант |
| <input type="checkbox"/> Влажные салфетки | <input type="checkbox"/> Туалетную бумагу |
| <input type="checkbox"/> Крем для рук | <input type="checkbox"/> Увлажняющий крем |
| <input type="checkbox"/> Декоративную косметику | <input type="checkbox"/> Солнцезащитные средства |
| <input type="checkbox"/> Средства после загара | |

Универсальная аптечка

- Обезболивающие препараты общего действия
- Жаропонижающие средства
- Средства от диареи и других расстройств желудочно-кишечного тракта
- Витамины
- Пластырь, бинт, ножницы, антисептик
- Средства гигиены
- Средства от бессонницы и головной боли
- Крем от загара с высоким SPF-барьером (для поездок в солнечные края)
- Защитные препараты от укусов насекомых

Компьютерные принадлежности

- Ноутбук/нетбук
- Дополнительную батарею
- Зарядку
- Переходник

Ручная кладь

- Деньги
- Кредитные и банковские карты
- Паспорт
- Водительское удостоверение
- Авиабилеты/другие билеты
- Косметику
- Солнечные очки
- Очки или контактные линзы
- Бутылку питьевой воды
- Плеер/mp3-плеер
- Книгу в дорогу
- Экопутеводитель в серии GREEN GUIDE
- Дисконтно-бонусную экокарту «зеленого» покупателя GREEN LOYALTY CARD
- Мобильный телефон
- Фото/видео аппарат
- Верхнюю одежду
- Зонт

Чемодан

- Пижама
- Колготки
- Головные уборы
- Зарядку для мобильного телефона
- Зарядку для плеера
- Маникюрные ножницы

Одежда

- Теплую одежду
- Юбки, брюки
- Пиджаки, жакеты, кардиганы

Обувь

- Носки
- Нижнее белье
- Фен
- Зарядку для фото/видео аппарата
- Походный нож
- Нитки и иголку

- Легкая одежда
- Топы, рубашки, футболки, блузки
- Костюмы и платья

Аксессуары

Специальное снаряжение/экипировка

A small, stylized handwritten mark or signature in the bottom right corner of the page.



www.greenrussia.travel/souvenir

GREEN SOUVENIR

НАРОДНЫЙ КОСТЮМ РОССИИ

Интерес к **русскому народному костюму** существовал всегда. Народный костюм – это бесценное неотъемлемое достояние культуры народа, накопленное веками. Народный костюм не только яркий самобытный элемент культуры, но и синтез различных видов декоративного творчества. Традиционный костюм, распространенный на огромной территории расселения русского народа, был достаточно разнообразен. Особенно это относится к женскому костюму.

Подробнее читайте на **стр. 96**



рубаша | сарафан | душегрея-коротена | повязка | ожерелье



сохраняя культурное наследие

Интеллектуальный партнер
**Институт этнологии и антропологии
им. Н. Н. Миклухо-Маклая РАН**
www.iea.ras.ru



ИЭА РАН



КАЛЕНДАРЬ СОБЫТИЙНЫХ МЕРОПРИЯТИЙ ТУЛЬСКОЙ ОБЛАСТИ НА 2013 ГОД

январь	Зимние гулянья в Центре «Витязь»	г. Тула	Стр. 90
январь	Интерактивная программа «Зимние каникулы в Царстве Деда Мороза»	г. Тула	Стр. 91
4–5 января	Новогодние ралли и трофи–рейд	Тульская область	Стр. 90
16–18 января	«Раз в Крещенский вечерок...»	Богородицкий район, г. Богородицк	Стр. 162
2 февраля	XXIV областные лыжные гонки «Лыжня Веденина 2013»	Дубенский район, п. Дубна	Стр. 191
23 февраля	Межрегиональная военно–спортивная игра «Марш–бросок «Куликово поле»	Кимовский район, с. Монастырцино Куркинский район, д. Ивановка	Стр. 226
14 марта	Конкурс духовной музыки «Тула православная»	г. Тула	Стр. 91
16 марта	«Как на Масляной неделе...»	Богородицкий район, г. Богородицк	Стр. 162
16 марта	Епифанская Масленица	Кимовский район, п. Епифань	Стр. 226
13 и 27 апреля, 26 октября	Всероссийская акция памяти «Зеленая Дубрава»	Кимовский район, с. Монастырцино	Стр. 226
21 апреля	Реконструкция средневековых сражений «Тульские баталии»	г. Тула	Стр. 91
18 мая	Межрегиональный фестиваль детского творчества «Курочка Ряба»	Заокский район	Стр. 211
18 мая	Фестиваль народных традиций «Былина»	Кимовский район, с. Монастырцино	Стр. 227
24–26 мая	Фестиваль авторской песни	Кимовский район, с. Монастырцино	Стр. 227
12 июня	День России на Куликовом поле	Кимовский район, с. Монастырцино Куркинский район, д. Ивановка	Стр. 227
15–16 июня	XI Международный «Фестиваль Крапивы»	Щекинский район, с. Крапивна	Стр. 304
14–15 июня	Международный фольклорный фестиваль «Двенадцать ключей»	Веневский район, г. Венев	Стр. 181
23 июня	День Святой Троицы. Благотворительная Троицкая ярмарка	г. Тула	Стр. 91
29 июня	Межрегиональный литературно–песенный праздник «Песни Бежина луга»	Чернский район, с. Тургенево, с. Бежин луг	Стр. 294
29 июня	Песни родины А. С. Даргомыжского	Арсеньевский район, п. Арсеньево	Стр. 140

3–7 июля	IV Международный литературный арт-фестиваль «Сад гениев»	Щекинский район, д. Ясная Поляна	Стр. 304
14–21 июля	17-й Межрегиональный фестиваль народного творчества и прикладного искусства «Поляна мастеров»	Одоевский район, д. Филимоново	Стр. 264
июль – август	Фестиваль Великих Путешественников	Алексинский район	Стр. 125
3 августа	День огурца	Белевский район, д. Жуково	Стр. 144
4 августа	XVI областной фестиваль эстрадной песни «Жить на земле и не петь невозможно...»	Дубенский район, п. Дубна	Стр. 191
11–19 августа	Межрегиональный фестиваль Епифанская ярмарка «На Дону стоим! Дон славим!»	Кимовский район, п. Епифань	Стр. 228
19 августа	Фестиваль «Дедославль – колыбель земли Тульской»	Киреевский район, с. Дедилово	Стр. 236
24 августа	Традиционный летний спектакль «Театр на лужайке»	Заокский район	Стр. 211
25 августа	Праздник урожая	Куркинский район, п. Куркино	Стр. 244
14 сентября	День города Тулы и Тульской области	г. Тула	Стр. 92
8–13 сентября	Международный военно-исторический фестиваль «Поле Куликово»	Кимовский район, д. Татинки	Стр. 228
14–15 сентября	День воинской славы России – празднование годовщины Куликовской битвы	Кимовский район, с. Монастырщино Куркинский район, д. Ивановка	Стр. 228
сентябрь	II Тульский туристский форум	г. Тула	Стр. 92
сентябрь	День Тульского Пряника	г. Тула	Стр. 92
19 сентября	День оружейника	г. Тула	Стр. 92
22–23 сентября	Традиционный автотуристский трофи-рейд «Тульская засечная черта–2013, осень»	Тульская область	Стр. 93
5–6 октября	Бердинг–ралли «Полет журавля –2013»	Ефремовский район	Стр. 199
ноябрь	Фестиваль национальных культур «В семье единой»	Алексинский район	Стр. 125
8–9 ноября	Первенство ЦСК «Локомотив» по греко–римской борьбе среди юношей 1997–1998 гг. р. на призы олимпийского чемпиона Ш. Хисамутдинова	Узловский район, г. Узловая	Стр. 289
Декабрь	VIII областные рождественские образовательные чтения	г. Тула	Стр. 93
5 декабря	Праздник детского театра	Богородицкий район, г. Богородицк	Стр. 162
20–27 декабря	Новогодняя сказка	Богородицкий район, г. Богородицк	Стр. 162





САНАТОРИИ ТУЛЬСКОЙ ОБЛАСТИ

Целебные свойства минеральных вод Тульской области начали изучаться еще в первой половине XIX века, и были определены как особо ценные для лечения заболеваний печени и желчевыводящих путей. В 1847 году на месте современного бальнеогрязевого курорта Краинка был основан первый санаторий в Тульской области.

Минеральная вода «Краинская-1», добываемая в Суворовском районе Тульской области, была представлена на международных выставках в Каире, Париже, Кельне и Милане, получила там золотые медали, и внесена в книгу «Минеральные воды мира». Благодаря уникальным целебным свойствам местных минеральных вод и лечебных грязей, курорт Краинка внесен в реестр ЮНЕСКО и является ближайшим к Москве бальнеологическим курортом такого уровня (240 км от МКАД).

Сегодня на территории Тульской области разрабатывается 15 месторождений минеральных вод. Минеральный источник в деревне Егнышевка (Алексинский район, Тульской области) известен с 1650 года. Он получил название «Святой источник великомученика Пантелеймона», а его воды насыщены солями серебра.

ЛЕЧЕНИЕ И ОЗДОРОВЛЕНИЕ

Санатории Тульской области принимают отдыхающих круглогодично, обеспечивая профессиональное медицинское и сервисное обслуживание.

Для этого лечебная база оздоровительных учреждений оснащается самым современным диагностическим оборудованием, а также осваиваются и внедряются прогрессивные методики лечения на основе природных богатств региона.

Природные лечебные факторы:

- Климатический фактор
- Торфяные грязи с высоким содержанием сероводорода
- 4 типа минеральных вод: сульфатно-гидрокарбонатные, сульфатные, хлоридные и смешанные

Минеральная вода в санаториях Тульской области применяется для осуществления разнообразных лечебных процедур.

Лечебные грязи используются для аппликаций, обертываний, электрогрязелечения.

Благодаря уникальным лечебным качествам местных природных факторов санатории Тульской области с успехом осуществляют диагностику и лечение различных болезней.





КУОРТЫ, САНАТОРИИ, ПАНСИОНАТЫ И SPA-КОМПЛЕКСЫ ТУЛЬСКОЙ ОБЛАСТИ

[г. Тула]

ГУЗ «Тульский областной детский кардиоревматологический санаторий «Орленок»

Лечебный профиль: 16, 2, 3, 5, 6, 7, 10, 11. Стр. 107

ГУЗ «Тульский областной центр восстановительной медицины и реабилитации им. Я. С. Стечкина»

Лечебный профиль: 4, 5, 8, 9, 10. Стр. 107

[г. Новомосковск]

Санаторий-профилакторий «Тонус-плюс»

Лечебный профиль: 1, 3, 4, 5, 6, 8, 10. Стр. 118

[¹Алексинский район]**Санаторий-курорт «Егнышевка»**

Лечебный профиль: 2, 3, 5, 4, 6, 17. Стр. 130

Санаторий «Строитель»

Лечебный профиль: 5, 2, 10, 11, 9, 17, 18. Стр. 135

Санаторий «Молния»

Лечебный профиль: 2, 4, 6, 17. Стр. 130

Лечебно-оздоровительный пансионат «Шахтер»

Лечебный профиль: 18. Стр. 130

Детский санаторий «Алексин-Бор»

Лечебный профиль: 16. Стр. 136

[⁵Веневский район]**Гостиничный комплекс & SPA «Золотой Город»**

Лечебный профиль: 18. Стр. 168

[⁸Ефремовский район]**Санаторий-профилакторий ОАО «Ефремовский завод синтетического каучука»**

Лечебный профиль: 1, 4, 6, 9, 5. Стр. 205

[⁹Заокский район]**Санаторий-курорт «Велегож»**

Лечебный профиль: 17, 2, 4, 6, 13, 11. Стр. 217

Пансионат «Велегож»

Лечебный профиль: 16. Стр. 218

[¹⁴Ленинский район]**Гостиничный комплекс «Inshinka SPA». SPA-центр**

Лечебный профиль: 18. Стр. 250

Санаторий «Слободка»

Лечебный профиль: 2, 5, 4, 17. Стр. 257

ГУЗ «Тульский областной детский многопрофильный санаторий «Иншинка»

Лечебный профиль: 3, 6, 7, 10, 13, 16. Стр. 256

[¹⁷Суворовский район]**Санаторий (курорт) «Краинка»**

Лечебный профиль: 3, 5, 4, 9, 10, 17. Стр. 273

Санаторий «Лихвинские воды»

Лечебный профиль: 9, 15, 17, 18. Стр. 274

[¹⁹Узловский район]**ГУЗ «Тульский областной детский психоневрологический санаторий «Березка»**

Лечебный профиль: 3, 5. Стр. 287

[²¹Щекинский район]**Санаторий «Синтетик»**

Лечебный профиль: 2, 4, 5, 11. Стр. 304

ГУЗ ТО «Санаторий «Ясная Поляна» для детей с родителями»

Лечебный профиль: 3, 5, 6, 8, 17. Стр. 305

**МЕДИЦИНСКИЙ ПРОФИЛЬ:**

1. Болезни сердечно-сосудистой системы
2. Болезни системы кровообращения
3. Болезни органов пищеварения
4. Болезни нервной системы
5. Болезни костно-мышечной системы
6. Болезни органов дыхания
7. Болезни ЛОР-органов
8. Болезни кожи и подкожной клетчатки
9. Гинекологические заболевания
10. Болезни почек, мочевыводящих путей
11. Болезни эндокринной системы
12. Болезни крови, кроветворных органов
13. Глазные болезни
14. Реабилитация онкологических больных
15. Оздоровление беременных женщин
16. Санаторно-курортное лечение и оздоровление детей
17. Общеоздоровительный
18. SPA процедуры



Для того, чтобы вашим планам по санаторно-курортному лечению не помешали досадные недоразумения, а оздоровление проходило с наибольшей эффективностью, мы предлагаем вам несколько советов, которые, безусловно, помогут вам правильно подготовиться к поездке в лечебные санатории.

При подготовке к поездке на отдых и лечение в санаторий обратите внимание:

- Лечение в санатории - это, прежде всего, лечение, и без помощи специалиста не обойтись. Ну, а кто же знает вашу больничную карту почти так же хорошо, как и вы сами? Только ваш лечащий врач! Перед поездкой обсудите с ним предстоящее санаторно-курортное лечение, выслушайте его рекомендации и советы.
- Заблаговременно оформите санаторно-курортную карту в своей поликлинике, позаботьтесь о том, чтобы в нее были внесены все необходимые данные о проведенных обследованиях, рекомендации лечащего врача, возможные противопоказания и ограничения. Оформление карты в санатории может занять 2-3 дня, а это время можно потратить с гораздо большей пользой.
- Возьмите с собой оригиналы или копии врачебных заключений, лабораторных анализов, выписки из амбулаторных карт, рентгеновские снимки, относящиеся к последнему периоду времени. Это поможет медперсоналу санатория определить правильные методы лечения и избавит от необходимости в повторном обследовании.
- В случае если вы постоянно принимаете какие-либо лекарственные препараты, необходимый запас следует захватить с собой. В санатории обязательно будет аптечный киоск с распространенными таблетками, однако специфических лекарств там может и не оказаться.
- Заранее узнайте о методах лечения, практикуемых в санатории, посоветуйтесь со своим лечащим врачом, обсудите оптимальное сочетание различных процедур, чтобы по приезду не тратить на это драгоценное время, и с первого же дня приступить к оздоровлению. Доверьтесь специалистам, проводящим санаторно-курортное лечение - как правило, они работают по своей специализации много лет и имеют большой практический опыт.
- Помните, что успех санаторного лечения зависит не столько от количества процедур, сколько от их сочетаемости и согласованности, а также от точного выполнения указаний лечащего врача относительно режима дня, графика приема лекарств, диеты и пр.
- Планируя поездку и покупая путевки в санаторий, внимательно отнеситесь к выбору наиболее подходящего времени - в соответствии с личной переносимостью климатических факторов, сезонной заполняемостью лечебного учреждения, графиком работы тех или иных процедур, сезоном массовых отпусков и т. д.
- В соответствии с выбранным сезоном для санаторного лечения комплектуйте и свой багаж. При этом не забывайте, что в горных или приморских регионах возможны резкие перепады температуры воздуха и изменения погодных условий. Кроме того, теплая одежда спасет вас от переохлаждения после прохождения медицинских процедур, в особенности связанных с горячими ваннами, грязелечением, прогулками и физическими упражнениями на свежем воздухе.
- На время санаторно-курортного лечения (а еще лучше - навсегда!) желательно отказаться от своих вредных привычек - смена обстановки поможет легче преодолеть эту зависимость. Серьезно настраиваясь на оздоровление и окунаясь в здоровую атмосферу лечебного санатория, вы в полной мере ощутите все прелести здорового образа жизни и получите полное удовольствие от окружающей природы, чистого воздуха и внимательного отношения.

Желаем вам отличного настроения, доброго здоровья и чтобы Тульская земля оставила у Вас только самые приятные впечатления от отдыха и оздоровления!



НАРОДНЫЕ ИГРЫ


Яркой чертой культуры каждого народа являются созданные им игры. На протяжении веков эти игры сопутствуют повседневной жизни детей и взрослых, вырабатывают особые черты менталитета, важные личностные качества, отражают общественное устройство нации и взгляды на мир. Славянские народные игры представляют собой сознательную инициативную деятельность, направленную на достижение некой цели, установленной правилами игры, которая складывается на основе славянских национальных традиций и учитывает культурные, социальные и духовные ценности народа.

В них совмещались развлечение, тренировка, и сама уникальная русская культура выявления и поощрения сильных духом и телом, воспитание готовности принять брошенный вызов, заступиться за слабого, преодолеть слабость в самом себе.

Подробнее читайте на **стр. 97**



городки | единоборства - кулачный бой | взятие городка | масленичный столб | салки | мороз - красный нос | качели | гуси - лебеди | большая лапта | цари - старинная игра | горелки | хороводы



Николай Мирликийский (Николай Чудотворец, Никола Угодник) - один из самых почитаемых на Руси святых, покровитель и защитник путешественников и плавающих по морю. Его считали покровителем русского народа, в иконописи помещали нередко по левую руку от Христа (по правую руку изображалась Богоматерь).

- Две тысячи лет христиане знают благодатную силу молитвы перед чудотворной иконой, особую помощь угодников Божиих в жизненных трудностях и чаяниях, исцеляющую силу Святых источников. На Руси известны сотни чудотворных икон Пресвятой Богородицы и Святых угодников Божиих, великое множество целебноносных Святых источников.
- Молитва перед чудотворным образом, пред Святыми мощами или во время омовения в Святом источнике (пусть даже в крещенские лютые морозы!) помогает каждому «по вере его», а многочисленные исцеления говорят о том, что эта вера становится в православном народе все сильнее. В силу этого храмы и монастыри, где находятся эти Святыни, становятся местом паломничества.
- В наше время духовного отрезвления от почти столетней духовной спячки многие соотечественники возвращаются в лоно Православной Матери Церкви. Все больше становится новоначальных христиан, искренне желающих прикоснуться к Святыням, но не всегда знающих, как вести себя в православной обители, на кладбище, у Святого источника при омовении и в других ситуациях.
- Если вы собрались в поездку по Святым местам земли Русской, то имейте в виду, что вас ожидают искушения: ни одно доброе дело без испытаний не бывает, тем более в Святых местах. Испытания могут начаться уже при подготовке к поездке: вы можете забыть молитвослов или забыть, что хотели принять Святое причастие, а в дорогу взяли что-нибудь мясное или скушали мороженое. Все это может случиться, поэтому будьте внимательны и примите от нас некоторые советы.

К ДОРОГЕ СЛЕДУЕТ ПОДГОТОВИТЬСЯ

- Прежде всего православный человек должен иметь на груди крестик (его вообще ни при каких обстоятельствах не снимают!).
- Форма одежды для женщин — как для храма: юбки, платочки. Мужчинам не следует надевать шорты, а женщинам — брюки, короткие юбки, открытые платья, блузки, майки и проч. Женщинам нельзя входить в православную обитель с непокрытой головой, а также пользоваться косметикой непосредственно перед поездкой и, конечно, во время паломнической поездки.
- Не забудьте захватить посуду под Святую воду, а также флаконы для лампадного масла от Святынь, к которым, Бог даст, вы прикоснетесь.

- Войдя в храм, следует поклониться местнотимым Святыням — чудотворным иконам, Святым мощам угодников Божиих. Помолившись, можно приложиться к Святыням, но нельзя целовать лик на иконах. У Спасителя принято прикладываться к руке, на иконе Божией Матери и Святых целуют или руку, или край одеяния, или просто уголок иконы. Если иконы с мощевиком, принято приложиться к Святым мощам.

- Подходя к раке с мощами, как правило, делают два земных поклона, прикладываются к ножкам Святого и к головке (или только к головке). Отойдя, делают земной поклон так, чтобы не мешать другим. Достаточно приложиться один раз за день, но если есть особая потребность, то прикладываются дважды.

- В храмах паломники ставят свечи как жертву Господу или его угодникам. Но свечи следует покупать именно в том храме, где собираетесь их ставить (а не на рынке, например, где свечи подешевле).

- Подходить к иконам и ставить свечи лучше либо перед началом службы, либо после ее окончания. Во время Евхаристического канона и чтения Евангелия следует воздержаться от передачи свечей.

- В храмах нельзя громко разговаривать, тем более во время Богослужения.

- Если вы испытываете в храме в чем-то потребность – обращайтесь к служащим храма. Например, можете обратиться с просьбой приложиться к чудотворному образу, к Святым мощам или просто положить на раку иконку Святого, ладанку, чтобы таким прикосновением освятить их. Если вас благословят, то можете аккуратно положить их сами.

- Если вы имеете крестик, или икону, или другой какой-либо предмет, купленный не в храме, то его освящает священник.

- На память о посещении обители паломники увозят различные Святыни: иконки, ладанки. Святую воду, лампадное масло от Святыни, землю с чтимых могил и др. Если в монастыре что-либо раздается бесплатно, то принято делать посильное пожертвование на обитель.

- У православных сложились определенные традиции в принятии омовения в Святых источниках. Женщинам принято окунаться в сорочках. В Святом источнике, читая молитву, окунаются с головой трижды (можно и семь, и двенадцать, и больше раз). Молитва может быть любая, например: «Во имя Отца, и Сына, и Святаго Духа!»; Иисусова молитва; молитва тому Святому, памяти которого посвящен этот источник, и др.

- Выйдя из источника, паломники полотенцем не вытираются. Одежду одевают на мокрое тело – вы даже и не заметите, как быстро она высохнет.

- Паломнику может пригодиться фотоаппарат или видеокамера, чтобы запечатлеть Святые места, которые предполагается посетить. Но следует помнить, что Храм — это дом Божий, где на любые действия необходимо спрашивать благословение. Поэтому если вы планируете производить в храмах и в монастырях видео- и фотосъемки, то вам следует попросить благословения у начальствующих, а также обратить внимание на возможность проводить фото- и видеосъемки в храмах.

- Но вот что уж точно следует иметь, так это терпение и смирение.

- Напоминаем: вы едете в Святые места – без искушений не бывает! И верный способ избавиться от проблем — молитва. Не забудьте заказать в вашем храме молебен о путешествующих!

Ангела-Хранителя вам в дорогу!





СВЯТЫЕ ИСТОЧНИКИ ТУЛЬСКОЙ ОБЛАСТИ

[г. Тула]

Святой источник Богородичного Пантелеймонова Щегловского монастыря, родник. Стр. 102[¹ Алексинский район]**Святой источник святой Евфросинии, родник.** Стр. 127**Святой источник Пантелеймона Целителя, родник.** Стр. 127**Святой источник икон Божией Матери «Всех Скорбящих Радость»****и «Взыскание Погибших», родник.** Стр. 127[² Белевский район]**Святой источник Макария Жабынского, родник.** Стр. 145[³ Богородицкий район]**Святой источник Казанской иконы Божией Матери, родник.** Стр. 156[⁴ Веневский район]**Святой источник «Двенадцать Ключей», родник.** Стр. 172[⁷ Дубенский район]**Святой источник, «Колодец Круч», родник.** Стр. 192[⁸ Ефремовский район]**Источник Казанской иконы Божией Матери, родник.** Стр. 200[⁹ Заокский район]**Святой источник иконы Казанской Божией Матери, родник.** Стр. 213[¹¹ Кимовский район]**Святой источник в честь Успения Божией Матери, родник.** Стр. 230**Святой источник в честь иконы Божией Матери Троеручица, родник.** Стр. 230[¹² Киреевский район]**Святой источник иконы Богородицы Всех Скорбящих Радость, родник.** Стр. 237[¹³ Куркинский район]**Святой источник «Прощенный колодец», родник.** Стр. 246[¹⁸ Тепло-Огаревский район]**Святой источник святителя Николая, родник.** Стр. 282[¹⁹ Узловский район]**Святой источник Крестовоздвиженский, родник.** Стр. 286[²¹ Щекинский район]**Святой источник деревни Косое, родник.** Стр. 303**ТУЛЬСКИЙ ЕПАРХИАЛЬНЫЙ ПАЛОМНИЧЕСКИЙ ЦЕНТР «ТУЛЬСКИЙ ПАЛОМНИК»**

Центр занимается организацией поездок по святым местам, как Тульской епархии, так и к святыням общецерковного масштаба и значения, а также приемом, размещением и питанием паломнических групп и делегаций, прибывающих в Тульский край.

Особое место занимают паломничества по святым местам Тульской епархии: «Тула православная», «Древнейшая обитель Земли Тульской» (Венев-монастырь), «Поле Русской славы» (Куликово поле), «Святыни Земли Белевской и Одоевской» (Макариевский Жабынский и Анастасов монастыри, храмы и монастырь города Белева), «Родина святой блаженной Матроны Московской и Себинской», «Святыни Земли Алексинской» (с. Колупаново, храмы г. Алексина).

г. Тула, ул. Л. Чайкиной, д. 1,
Богородичный Щегловский монастырь

(4872) 41-64-96, 49-76-61,
8-910-151-99-81 (с 15:00 до 20:00)

www.tulapilgrim.narod.ru
nmel@tula.net

БЕЛЕВСКИЙ ЕПАРХИАЛЬНЫЙ ПАЛОМНИЧЕСКИЙ ЦЕНТР

г. Щекино,
ул. Л. Толстого, д. 26

Храм в честь иконы
«Всех скорбящих Радость»

www.beleveparhia.ru



www.greenrussia.travel/pilgrim

GREEN PILGRIM

ПАЛОМНИЧЕСКИЙ ТУРИЗМ

*И молитва веры исцелит болящего,
и восставит его Господь; и если он
соделал грехи, простятся ему.*

*Признавайтесь друг пред другом в
проступках и молитесь друг за друга,
чтобы исцелиться: много может
усиленная молитва праведного.*

Библия, Новый Завет.



Чистота души | Чистота помыслов



Духовные партнеры

Тульская епархия
www.tulaeparhia.ru

Белевская епархия
www.beveparhia.ru

ОБЪЕКТЫ РЫБОЛОВНОГО И ОХОТНИЧЬЕГО ТУРИЗМА
В ТУЛЬСКОЙ ОБЛАСТИ

[г. Тула] **Рыбалка.** Пруды. Стр. 106

[г. Новомосковск] **Рыбалка.** Пруды и водохранилища. Стр. 119

[¹ Алексинский район] **Охота и рыбалка.** Суходольское охотхозяйство. Стр. 131

[¹ Алексинский район] **Рыбалка.** Реки. Стр. 131

[² Арсеньевский район] **Охота и рыбалка.** Арсеньевское охотхозяйство. Стр. 140

[² Арсеньевский район] **Охота.** Монаенское охотхозяйство. Стр. 140

[³ Белевский район] **Рыбалка.** Пруд. Стр. 146

[⁵ Веневский район] **Охота.** Охотхозяйство «Сармат». Стр. 178

[⁵ Веневский район] **Охота и рыбалка.** База отдыха «Барсучок». Стр. 174

[⁵ Веневский район] **Охота.** Тюнежское охотхозяйство. Стр. 179

[⁵ Веневский район] **Рыбалка.** Река и пруды. Стр. 179

[⁷ Дубенский район] **Рыбалка.** Реки и пруды. Стр. 194, 195

[⁸ Ефремовский район] **Рыбалка.** Рыбхоз «Кобыленка». Стр. 201

[⁸ Ефремовский район] **Рыбалка.** Реки и пруд. Стр. 201

[⁹ Заокский район] **Рыбалка.** Дом отдыха «Добрая Надежда». Стр. 218

[⁹ Заокский район] **Рыбалка.** Пруд. Стр. 218

[¹¹ Кимовский район] **Рыбалка.** Рыбхоз «Кимовский». Стр. 231

[¹¹ Кимовский район] **Рыбалка.** Пруд. Стр. 231

[¹² Киреевский район] **Рыбалка.** Гостиничный комплекс «Иконки». Стр. 238

[¹² Киреевский район] **Рыбалка.** Пруды. Стр. 238

[¹³ Куркинский район] **Рыбалка.** Река. Стр. 246

[¹⁴ Ленинский район] **Рыбалка.** Рыбхоз «Непрейка». Стр. 259

[¹⁴ Ленинский район] **Рыбалка.** Реки и пруды. Стр. 258, 259

[¹⁷ Суворовский район] **Рыбалка.** Водохранилище и озеро. Стр. 277

[¹⁸ Тепло-Огаревский район] **Рыбалка.** Пруд. Стр. 282

[¹⁹ Узловский район] **Рыбалка.** Рыбхоз «Дон–Люторич». Стр. 287

[¹⁹ Узловский район] **Рыбалка.** Пруд. Стр. 287

[²¹ Щекинский район] **Рыбалка.** Река и пруд. Стр. 305

[²¹ Щекинский район] **Рыбалка.** Водохранилище. Стр. 308

[²¹ Щекинский район] **Охота и рыбалка.** Закрытый частный клуб «Кочаки». Стр. 305

[²² Ясногорский район] **Охота и рыбалка.** База Синиченского клуба охоты и рыбалки. Стр. 316

[²² Ясногорский район] **Рыбалка.** Пруды. Стр. 317



КОМИТЕТ ТУЛЬСКОЙ ОБЛАСТИ ПО ОХОТЕ И РЫБОЛОВСТВУ

График приема заявлений на получение охотничьего билета единого федерального образца и выдачи охотничьих билетов единого федерального образца:

Понедельник: с 9:00 до 18:00. **Среда:** с 9:00 до 18:00. **Пятница:** с 9:00 до 17:00.

Перерыв на обед: с 13:00 до 13:48.

г. Тула,
ул. Оборонная, д. 114а

(4872) 30-44-11

komoxota@mail.ru



Р. Дон

РЫБАЛКА НА КРУПНЫХ РЕКАХ И ВОДОХРАНИЛИЩАХ

К крупным рекам в Тульской области относятся Дон, Ока, Упа и Красивая Меча.

Дон

Дон (у древних греков Гиргис, Танаис, в Средние века – Большой Дон) – река в Европейской части России. По площади водосбора, равной 422 тыс. км², в Европе уступает только Волге, Днепру и Дунаю. Длина реки – 1870 км.

Исток Дона расположен в северной части Среднерусской возвышенности, на высоте около 180 м над уровнем моря. Раньше за начало реки принимали место выхода из озера Иван (в действительности стока вод из Иван–озера в Дон не происходит). В настоящее время за исток Дона часто принимают Шатское водохранилище к северу от города Новомосковск Тульской области, которое также им не является и отгорожено от реки железнодорожной дамбой. Настоящий исток находится в 2–3 км к востоку (ручей Урванка). В Новомосковске установлен архитектурный комплекс «Исток Дона».

В Дону водится 67 видов рыб. В то же время, загрязнение реки и сильная рекреационная нагрузка привели к существенному уменьшению рыбных запасов. Наиболее распространены мелкие виды рыбы: окунь, плотва, красноперка, а среди средних и крупных видов (лещ, судак, сом, щука) в настоящее время большие экземпляры встречаются все реже.

Ока

Ока – единственная в Тульской области судоходная река, поэтому достаточно резко отличается от других водоемов по способам ловли. Общая длина реки около 1500 км, по Тульской области она протекает на протяжении 220 км по западной и северной ее части. Ширина русла изменяется от 50 до 400 м, а глубина – в среднем от 1 до 5 м, встречаются ямы до 5 – 8 м. Скорость движения воды 0,2–0,4 м/сек, однако в узких местах прилично увеличивается, делая реку больше похожей на горную.

Упа

Река Упа имеет длину около 345 км, истоки ее чуть севернее поселка Волово, впадает в Оку, около села Кулешово, Суворовского района. Упа протекает большими петлями через Тульскую область, проходит через центр города Тула.

В Упе обитают многие виды рыб: щука, голавль, пескарь, окунь, ерш, плотва, сом, налим, судак, лещ, карп, уклея. Единичные случаи ловли стерляди также имели место. В верхнем течении обитают раки, в нижнем течении из–за значительного загрязнения воды их нет.

В Упу впадают малые реки: Воронка, Плава, Сежа, Солова, Тулица, Бижка, Уперта, Мизгя, Шат.

Красивая Меча

Красивая Меча протекает по территориям Ефремовского и Воловского районов Тульской области, а также Липецкой области, после чего впадает в Дон. Длина реки 244 км.

Самые заметные притоки реки – Семенек (верхний и нижний притоки), Птань.

Водохранилища

В Тульской области 5 водохранилищ, что примечательно – 3 из них находятся в Новомосковском районе. Все водохранилища разного размера, на всех развита рыбалка.

На Суворовском водохранилище можно наблюдать очень большое количество рыбаков. Из–за наличия на водохранилище рыбного хозяйства в уловах часто встречается крупная промысловая рыба: карп, амур и другая. На Советском водохранилище успешно ловят карася. Остальные водохранилища не выделяются наличием какой–либо рыбы, но в плане рыбалки – весьма удачны.





ЛУННЫЙ КАЛЕНДАРЬ РЫБОЛОВА НА 2013 ГОД
ПО ВЕРСИИ ЭКОПУТЕВОДИТЕЛЯ В СЕРИИ GREEN GUIDE

Январь

Пн	Вт	Ср	Чт	Пт	Сб	Вс
	1	2	3	4	5	6
7	8	9	10	11	12	13
14	15	16	17	18	19	20
21	22	23	24	25	26	27
28	29	30	31			

Февраль

Пн	Вт	Ср	Чт	Пт	Сб	Вс
				1	2	3
4	5	6	7	8	9	10
11	12	13	14	15	16	17
18	19	20	21	22	23	24
25	26	27	28			

Март

Пн	Вт	Ср	Чт	Пт	Сб	Вс
				1	2	3
4	5	6	7	8	9	10
11	12	13	14	15	16	17
18	19	20	21	22	23	24
25	26	27	28	29	30	31

Апрель

Пн	Вт	Ср	Чт	Пт	Сб	Вс
1	2	3	4	5	6	7
8	9	10	11	12	13	14
15	16	17	18	19	20	21
22	23	24	25	26	27	28
29	30					

Май

Пн	Вт	Ср	Чт	Пт	Сб	Вс
		1	2	3	4	5
6	7	8	9	10	11	12
13	14	15	16	17	18	19
20	21	22	23	24	25	26
27	28	29	30	31		

Июнь

Пн	Вт	Ср	Чт	Пт	Сб	Вс
					1	2
3	4	5	6	7	8	9
10	11	12	13	14	15	16
17	18	19	20	21	22	23
24	25	26	27	28	29	30

Июль

Пн	Вт	Ср	Чт	Пт	Сб	Вс
1	2	3	4	5	6	7
8	9	10	11	12	13	14
15	16	17	18	19	20	21
22	23	24	25	26	27	28
29	30	31				

Август

Пн	Вт	Ср	Чт	Пт	Сб	Вс
			1	2	3	4
5	6	7	8	9	10	11
12	13	14	15	16	17	18
19	20	21	22	23	24	25
26	27	28	29	30	31	

Сентябрь

Пн	Вт	Ср	Чт	Пт	Сб	Вс
						1
2	3	4	5	6	7	8
9	10	11	12	13	14	15
16	17	18	19	20	21	22
23	24	25	26	27	28	29
30						

Октябрь

Пн	Вт	Ср	Чт	Пт	Сб	Вс
	1	2	3	4	5	6
7	8	9	10	11	12	13
14	15	16	17	18	19	20
21	22	23	24	25	26	27
28	29	30	31			

Ноябрь

Пн	Вт	Ср	Чт	Пт	Сб	Вс
				1	2	3
4	5	6	7	8	9	10
11	12	13	14	15	16	17
18	19	20	21	22	23	24
25	26	27	28	29	30	

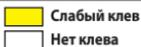
Декабрь

Пн	Вт	Ср	Чт	Пт	Сб	Вс
						1
2	3	4	5	6	7	8
9	10	11	12	13	14	15
16	17	18	19	20	21	22
23	24	25	26	27	28	29
30	31					



Жор

Хороший клев



Слабый клев

Нет клева

1 Выходные и праздничные дни

**КАЛЕНДАРЬ ОХОТНИКА****Январь**

Охота на лося, оленя, кабана – до середины месяца. Облавы на волка, лисицу с флажками. Тропление зайца. Добыча пушных зверьков с лайками.

Февраль–март

Глубокий снег, наст, бескормица. Животные нуждаются в охроне, подкормке. Однако охота не затухает. В феврале можно добыть белку, зайца, енота, барсука. Волков берут облавами, на приваде. Завершается перепись лесного населения.

Апрель

Охота на селезня, вальдшнепа, тетерева, глухаря, на пролетного гуся.

Май

Зверь и птица под запретом. Уничтожение волка и вороны продолжается.

Июнь–Июль

Охота повсеместно запрещена. Исключение составляют вредные хищники – волк, ворона (в июле) охота на кабана на потравах.

Почти у всех животных появляется молодняк. Посещение человеком угодий нежелательно. Это период учета выводков боровой, полевой, болотной и водоплавающей дичи, заготовка кормов к зиме.

Август

Дичь созрела. Как правило, открывается летне–осенняя охота по перу. Боровую, полевую и болотную дичь берут с подружейными собаками, утку – из шалашей, с подхода. Возможен отстрел по лицензиям кабанов, наносящих урон урожаю.

Сентябрь

У копытных – брачный период. Продолжается охота на кабана на потравах. Продолжается охота на утку, болотную, полевую, боровую птицу. Появление авангардов северной утки, вальдшнепов.

Октябрь– ноябрь

Сезон разнообразия в охоте: отстреливают копытных облавой, с вышки; зайца – с гончими и «в узерку». Утку, гуся берут из шалашей. Идет на манок рябчик.

Декабрь

Разгар зимних видов охоты: отстрел по спортивным лицензиям лося, оленя, кабана, косули. Если снег неглубокий, зайчатники выводят в поле гончих или тропят беляков, русаков. Пушных зверьков добывают в одиночку или с помощью лаек, норных.





ОБЪЕКТЫ И КОМПАНИИ АКТИВНОГО, ЭКСТРЕМАЛЬНОГО, СПОРТИВНОГО И ПРИКЛЮЧЕНЧЕСКОГО ТУРИЗМА ТУЛЬСКОЙ ОБЛАСТИ

[г. Тула]

Федерация воздухоплавательного спорта Тульской области. Туристский профиль: 5. Стр. 106

Дайвинг-центр «Океан». Туристский профиль: 9. Стр. 105

Парк-отель «Грин Хаус». Туристский профиль: 7, 8, 21. Стр. 56

Центр «Витязь». Туристский профиль: 24. Стр. 84

Тульская областная Федерация сверхлегкой авиации. Туристский профиль: 5. Стр. 103

Центр активного отдыха «Долина-Х». Туристский профиль: 2. Стр. 104

Геокэшинг. Туристский профиль: 26. Стр. 104

[г. Новомосковск]

Веревочный парк «Мир на деревьях». Туристский профиль: 27. Стр. 118

Спелеологическая секция «Недра». Туристский профиль: 4. Стр. 117

Гремячевские (Араповские) карстовые пещеры. Туристский профиль: 4. Стр. 117

[¹ Алексинский район]

Лысая гора. Туристский профиль: 1. Стр. 125

СОК «Энергетик». Туристский профиль: 12, 19. Стр. 129

Парк-отель «Сосновый бор». Туристский профиль: 6, 8, 10, 11, 15, 18. Стр. 132

Дачный комплекс «Окатур». Туристский профиль: 15, 18. Стр. 129

База отдыха «Березовая роща». Туристский профиль: 14. Стр. 129

[² Белевский район]

Русский конный завод. Туристский профиль: 3. Стр. 146

[⁴ Богородицкий район]

Развлекательный центр «Элит». Туристский профиль: 22. Стр. 159, 164

[⁵ Веневский район]

База отдыха «Барсучок». Туристский профиль: 3, 8, 11, 20. Стр. 174, 175

Гостинично-ресторанный комплекс «Золотой город». Туристский профиль: 3,

6, 23. Стр. 168

Туристический клуб «Переход». Туристский профиль: 4. Стр. 176

Пещера-каменоломня «Лисьи Норы». Туристский профиль: 4. Стр. 178

Гурьевские каменоломни. Туристский профиль: 4. Стр. 178

[⁶ Ефремовский район]

База отдыха «Шилово». Туристский профиль: 7, 8, 17, 18, 19. Стр. 199

[⁹ Заокский район]

Горнолыжный центр СОК «Заречье Вилладж». Туристский профиль: 2, 3, 6, 8, 10,

11, 12, 13, 17, 18. Стр. 214

Конная дача «Велегож». Туристский профиль: 3. Стр. 213

Аэродром «Пахомово». Прыжки с парашютом. Туристский профиль: 5. Стр. 214

«2-й Московский Аэроклуб». Туристский профиль: 25. Стр. 214

[¹² Киреевский район]

Гостиничный комплекс «Иконки». Туристский профиль: 6, 7, 8, 9, 16, 17, 18. Стр. 238

[¹⁴ Ленинский район]

Конно-спортивный клуб «Макларен». Туристский профиль: 3. Стр. 254

Частная конюшня «Конный дворик». Туристский профиль: 3. Стр. 254

Прилепский племенной конезавод. Туристский профиль: 3. Стр. 254

Гостиничный комплекс Иншинка-SPA. Туристский профиль: 22. Стр. 250

Горнолыжный комплекс «Малахово». Туристский профиль: 2, 5, 8, 13. Стр. 255

Горнолыжный комплекс «Форино». Туристский профиль: 2. Стр. 255

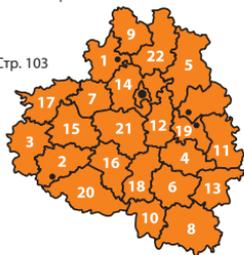
Maxim.aero. Туристский профиль: 5. Стр. 256

[¹⁹ Узловский район]

Конезавод «Шаховской». Туристский профиль: 3. Стр. 287

[²² Ясногорский район]

База отдыха «Хорошевка». Туристский профиль: 8, 14, 15. Стр. 316



ТУРИСТСКИЙ ПРОФИЛЬ:

1. Приключенческий туризм
2. Горнолыжный туризм
3. Конно-спортивный туризм
4. Спелеотуризм
5. Аэротуризм
6. Велосипедный туризм
7. Водный туризм
8. Зимние виды спорта и развлечения
9. Дайвинг
10. Квадроциклы
11. Пейнтбол
12. Большой теннис
13. Каток
14. Фитнес, тренажерный зал
15. Настольный теннис
16. Бадминтон
17. Футбол
18. Волейбол
19. Баскетбол
20. Тир, спортинг, арбалетный тир, стенд для стрельбы
21. Гольф-клуб, мини-гольф
22. Плавательный бассейн
23. Восточные единоборства
24. Командообразующие программы исторических реконструкций
25. Обучение пилотов-любителей
26. Геокэшинг
27. Веревочный городок, веревочный парк



www.greenrussia.travel/video

GREEN VIDEO

ЭКОВИДЕО

ВСЕРОССИЙСКИЙ ВИДЕО ЭКОКОНКУРС «ЗЕЛЕНАЯ РОССИЯ»

Чтобы стать участником нужно прислать организаторам на e-mail: video@greenrussia.travel (видеосюжет по ссылке скачивания) и информацию с указанием: номинации видео, ФИО автора, города и страны, названия видео, местности России, где сделан видеосюжет. От одного человека принимается не более 1 видеосюжет/ 1 номинация. Сюжет не более 3 мин. (возможно с озвучкой или без нее, но без компьютерной графики).

Призовой фонд: лучшие видеосюжеты будут экспонироваться на передвижной эковыставке-экспозиции «Зеленая Россия» в серии GREEN EXHIBITION и показаны на ТВ-передаче «Зеленая Россия» в серии GREEN TV, участники получают сертификаты, а победители будут награждены ценными призами.

Порядок проведения: видеосюжеты на конкурс принимаются с 1 января по 31 декабря 2013 г.



Сроки проведения: 1 января - 31 декабря 2013 г.

Тема конкурса: «Зеленая Россия».

Номинации конкурса: флора; фауна; подводный мир; лес; реки и озера; человек и природа; экологическая проблема.



видеооператоры в защиту природы и окружающей среды

Организатор
Фонд «Всемирная Флора Фауна»
www.wff44.ru



ТУЛЬСКАЯ ОБЛАСТЬ

Административный центр: г. Тула

*Мудрость бесконечна, -
чем дальше продвигаться в ней,
тем она становится нужнее.*

Лев Толстой



- **Цифровой автомобильный код:** 71
- **Территория:** 25 679 км²
- **Округ:** Центральный федеральный округ
- **Образована:** 26 сентября 1937 года
- **Судоходство:** по реке Ока
- **Курорты:** бальнеогрязевого курорт «Краинка»
- **Граничит:** с Московской, Рязанской, Липецкой, Орловской и Калужской областями
- **Численность населения области:** 1 553 925 чел. (2010)
- **Плотность населения:** 60,5 чел./км² (2010)
- **Национальный состав:** русские (95,3%), украинцы (1,0%), армяне (0,6%), татары (0,5%), азербайджанцы (0,4%), белорусы (0,4%), другие (1,8%)



GREEN MAP

АВТОМАРШРУТ



Подробнее рассчитать маршрут с объектами туризма можно на сайте www.greenrussia.travel/map



Фото: архив WFF



**ГЕОГРАФИЯ, РЕЛЬЕФ**

Область расположена в центре Восточно–Европейской равнины, занимая северо–восточную часть Среднерусской возвышенности, в пределах степной и лесостепной зон. По характеру поверхности представляет собой пологоволнистую равнину. Встречаются карстовые формы рельефа – провалы, воронки, котловины, подземные пустоты, пещеры (близ Венева).

ГЕОЛОГИЯ, ПОЛЕЗНЫЕ ИСКОПАЕМЫЕ

В пределах области сосредоточено около половины месторождений Подмосковского угольно–газобассейна, оцениваемых в 1,5 млрд. тонн. Обнаружено более 20 месторождений стронциевых руд. На юго западе крупные месторождения торфа. Значительны залежи известняков. Имеются промышленные запасы железной руды, известны несколько источников минеральных вод.

ГИДРОГРАФИЯ

По Тульской области протекают около 1680 рек и ручьев; суммарная протяженность – 11 тысяч км. Все реки области относятся к равнинному типу. Для всех рек области характерны значительные сезонные колебания уровня воды. Ока – самая крупная и единственная судоходная река области. Юго–восточная часть региона – бассейн Верхнего Дона (который начинается близ Новомосковска).

КЛИМАТ

Климат умеренно континентальный, характеризуется умеренно холодной зимой и теплым летом.

Показатель	Янв.	Фев.	Мар.	Апр.	Май	Июн.	Июл.	Авг.	Сен.	Окт.	Ноя.	Дек.	Год
Ср. максимум, °С	–4	–3,8	2,3	11,9	19,1	22,6	25,2	23,2	17,0	9,4	1,3	–3,6	10,1
Ср. температура, °С	–6,8	–7,3	–1,7	6,9	13,3	16,9	19,5	17,5	11,7	5,6	–0,8	–5,7	5,5
Ср. минимум, °С	–9,7	–10,8	–5,5	1,8	7,4	11,4	13,9	12,0	7,1	2,3	–3,4	–8,7	1,5
Норма осадков, мм	42	35	30	40	43	76	79	66	59	58	42	44	614

ЭКОСИСТЕМА

Леса занимают около 3,37 тыс. км² или 13% территории. 2,91 тыс. км² лесов составляют государственный лесной фонд. Леса в основном лиственные, преобладают дуб, береза, осина. По границе с лесостепью проходит полоса широколиственных лесов, известная под названием «Тульских засеков». На территории области водятся волк, лисица, лось, кабан, выдра, хорь, заяц, белка, суслик, норка черная, канадский бобр и другие виды животных. Из птиц наиболее распространены грачи, скворцы, ласточки, стрижи, воробьи, утки, кулики.

ТРАНСПОРТ

Расстояние от центра Тулы до центра Москвы – 185 километров. Транспортная сеть своей развитостью выгодно отличается от соседних регионов, уступая лишь Московской области.

Автомобильные дороги федерального значения: М2 (Е105) «Крым», М4 (Е 115) «Дон», незначительный участок М6 (Е119) «Каспий», Р132 Калуга – Тула – Михайлов – Рязань, Р92 Калуга – Перемышль – Белев – Орел. Основные автомобильные узлы – города Тула, Ефремов, Белев и Венев.

Область имеет беспересадочные пассажирские связи с Московской областью, с центрами Брянской, Воронежской, Тамбовской, Орловской, Курской, Калужской, Липецкой, Рязанской областей.

Железные дороги: магистральные Москва – Харьков – Симферополь (через Ясногорск, Тулу, Щекино и Плавск), Москва – Донбасс (через Венев, Узловую, Богородицк и Ефремов, однопутные тепловозные линии дороги Сузрань – Вязьма (через Кимовск, Донской, Тулу и Алексин) и ветка от Тулы на Сухиничи (через Суворов), частично закрытая линия Сухиничи – Первомайский (через Белев, Арсеньево, Теплое, Волово и Куркино). Из центров муниципальных районов лишь поселки Одоев, Чернь и Архангельское не имеют прямого выхода к железнодорожной сети.

Ежедневно курсирует скоростной пассажирский электропоезд Москва–Тула (в пути 2 ч. 20 мин.).



город ТУЛА

*Житейская мудрость в том, чтобы жить, как все;
истинная мудрость в том, чтобы жить согласно разуму.
Условие мудрости - нравственная чистота; последствие ее - душевный покой.*

Лев Толстой



- **Телефонный код:** 8 (4872)
- **Почтовый индекс:** 300000 – 300999
- **Статус:** городской округ
- **Первое упоминание:** 1146 г.
- **Население:** 501 129 чел. (2010)
- **Площадь:** 153,5 км²
- **Этнохороним:** туляки, туляк, тулячка
- **Официальный сайт:** www.tula.ru



GREEN MAP

АВТОМАРШРУТ



Подробнее рассчитать автотрассу с объектами туризма можно на сайте www.greenrussia.travel/map



Фото: Надежда Катаева



Тула – город–герой, административный, экономический и культурный центр Тульской области.

Первое упоминание в летописи о городе относится к 1146 г. После разгрома Мамая на поле Куликовом в 1380 г. произошло объединение русских земель вокруг Москвы, а во II–й половине XV в. Тула вошла в состав единого Российского государства.

В это время Тула заявила о себе как самый боевой и надежный защитник Москвы. Стены Тульского кремля, возведенные более 450 лет назад, выдерживали бесчисленное количество жестоких осад, отражая набеги татар на границе «дикого поля» – степи. Впоследствии князь Василий III укрепил Тулу, как каменный и огневой щит на подступах к столице с юга, и начал строительство каменного Тульского кремля – главного звена южно-го оборонительного рубежа Московского государства. Строительство было завершено к 1520 году, и с этого времени кремль стал ядром развивающегося города и сохранился до наших дней.

По мере того, как границы Московского государства отодвигались все дальше к югу от Тулы, город постепенно перестал быть пограничной крепостью, возросло его значение в экономической жизни страны. На протяжении веков Тула была кузницей оружия, арсеналом Русского государства. Истоки зарождения тульского оружейного дела лежат в глубинах XVI века, когда русские ковачи и железных дел мастера были известны в Москве, Рязани, Владимире, Суздале.

Тульские оружейники составляли в то время особое сословие, с особыми правами и привилегиями. Они имели свой жизненный уклад и по целому ряду вопросов были неподотчетны и неподсудны тульским властям.

Начало длительной войны России со Швецией заставило Петра I обратить внимание на состояние тульского оружейного дела. Его указ в 1712 году положил начало тульскому оружейному заводу, старейшему в стране. Большую роль сыграло тульское оружие во время Русско–турецкой войны 1877–1878 гг., Первой мировой войны. Осенью 1941 года, когда немецко–фашистские войска вплотную приблизились к Москве на южных подступах, Тула снова, как и столетия назад, стала неприступной крепостью на пути врага. За героическую оборону Тула удостоена звания города–героя.

До наших дней оружейники сохранили традиции своих знаменитых предков. Ими создаются первоклассные охотничьи и спортивные ружья, винтовки, пистолеты, револьверы, которые неоднократно были отмечены дипломами и медалями Всемирных выставок и ярмарок. Великими современниками военного дела стали конструкторы М. Т. Калашников и Н. Ф. Макаров, создавшие многие образцы автоматов, пулеметов, пистолетов, принятых на вооружение армией страны.

С Тулой тесно связаны имена многих русских писателей: Глеба и Николая Успенских, В. Вересаева, М. Салтыкова–Щедрина, С. Есенина.

Ясная Поляна – самый известный уголок Тульской земли, в котором родился, жил и творил крупнейший писатель и мыслитель XIX–XX веков Л. Н. Толстой.

Основные достопримечательности города: Тульский государственный музей оружия, историко–архитектурный и ландшафтный музей «Тульский некрополь», музей «Тульские самовары» и музей «Тульский пряник», Тульский областной экзотариум, дом–музей В. В. Вересаева. В центре «Витязь» проводятся интерактивные программы различной тематики и направленности. Древнейшим архитектурным памятником Тулы является выдающееся произведение русского оборонного зодчества начала XVI века – Тульский кремль.





Телефонный код города - (4872)

НЕСЧАСТНЫЕ СЛУЧАИ:

- Единая служба спасения МЧС. Пожар 01
- Городская Служба спасения 059, 41-19-11
- Бюро регистрации несчастных случаев 23-32-23, 32-43-91

ПРАВООХРАНИТЕЛЬНЫЕ ОРГАНЫ:

- Полиция 02
- Дежурный УВД 36-33-29
- Служба безопасности УВД Тульской области 31-05-08 (в случае противоправных действий полиции)
- ФСБ дежурный 32-85-44

ПОМОЩЬ ДЛЯ АВТОМОБИЛИСТОВ:

- Служба «СПАС» на дорогах 000
- Срочный вызов ГИБДД 002

СЕРВИСНЫЕ СЛУЖБЫ:

- Аварийная газовая служба 04
- Тулагоргаз 31-11-23
- Центральная диспетчерская служба 005
- Водоснабжение и канализация 42-53-34 /26
- Тулатеплосеть 42-53-21/23
- Центральное управление транспорта и связи 36-22-76
- Тулалифт 34-31-37
- Электрические сети 42-92-22

«ТЕЛЕФОНЫ ДОВЕРИЯ»:

- Федеральный единый многоканальный «телефон доверия» 8-800-200-71-02
- Федеральный единый детский телефон доверия 8-800-200-01-22
- Единый телефон доверия (МЧС) по Тульской области (4872) 56-99-99
- Телефон доверия УФСБ по Тульской области (4872) 31-27-91

СКОРАЯ ПОМОЩЬ:

- Скорая медицинская помощь 03
- Платная скорая помощь 003
- Станция скорой и неотложной помощи 36-35-80
- Справка скорой помощи 36-35-80, 36-36-57 (попавшие в больницы со скорой помощью)
- Травмпункт 31-05-68
- Детский травмпункт 31-04-66
- Неотложная стоматологическая помощь 21-52-35
- Стоматологическая помощь 21-54-27
- Дежурные аптеки 36-29-91, 31-26-61
- Единая справочная аптек 21-18-08
- Диспетчерская дезинфекционной станции 27-05-25
- Центр по профилактике СПИД и инфекционным заболеваниям 77-10-80
- Пастеровский пункт 31-06-26 (при укусах животными)
- Ветеринарная служба 31-51-19 (круглосуточно)
- Телефон психологической помощи «служба доверия» 49-02-00, 49-03-02

- Уполномоченный по правам ребенка в Тульской области (4872) 56-52-45, 30-68-70
- Уполномоченный по правам человека в Тульской области (4872) 56-70-37

СПРАВОЧНЫЕ СЛУЖБЫ:

- Справочная телефонная служба 09
- Справочная телефонная служба (платная) 009

ТАКСИ:

- Единая служба такси (4872) 350-350, 777-777
- Такси «Максим» (4872) 70-70-70
- Такси «Рено» (4872) 340-340, 390-700
- Такси «Каприз» (4872) 33-44-33
- Такси «Тула» (4872) 40-55-55



ФИЛИАЛ ФГУП «ПОЧТА РОССИИ»

В состав Тульского филиала входит 7 почтамтов. Услуги почтовой связи предоставляют 559 отделений, из них 367 находятся в сельской местности. Услугами почтовой связи охвачены все населенные пункты области. Всего в Тульском филиале трудятся 3802 сотрудника почты, в том числе 1743 почтальонов, 564 операторов связи.

Доставка печати и корреспонденции производится в Туле ежедневно, а в районцентрах 6 раз в неделю, в сельской местности – 3–5 раз в неделю. Машины Тульского филиала «Почты России» обслуживают 78 почтовых маршрутов, в том числе 7 межрайонных, 1 магистральный маршрут протяженностью в 2,1 тыс. км. Автопарк Тульского филиала постоянно обновляется. Сегодня все почтовые отправления перевозятся 112 автомашинами. Общий ежемесячный пробег почтовых автомобилей Тульской области при доставке почтовых грузов составляет 335,7 тыс. км.

Главпочтамт
г. Тула, пр. Ленина, д. 33

(4872) 31-23-36

www.tulapost.ru
order@tulapost.ru



СЕЛЬСКИХ ТУЛЬСКИХ ПОЧТАЛЬОНОВ ПОСАДИЛИ НА ВЕЛОСИПЕДЫ

Тульский филиал «Почты России» в августе 2011 года получил около 400 велосипедов, которые уже переданы в почтамты региона. В основном, велосипеды предназначены для почтальонов, работающих в сельской местности и обслуживающих участки протяженностью более 10 километров.

Всего для сотрудников предприятия приобретены почти 16 тысяч единиц двухколесного транспорта. Все велосипеды оформлены в соответствии с корпоративным стилем «Почты России». Трудовой коллектив российских почтальонов состоит, в основном, из женщин. Поэтому большая часть приобретенных велосипедов – это женская модель «Suga», которая отлично зарекомендовала себя на маршрутах доставки почты.



«300 ЛЕТ ТУЛЬСКОМУ ОРУЖЕЙНОМУ ЗАВОДУ»

Издательско-торговый центр «Марка» выпустил почтовый блок «300 лет Тульскому оружейному заводу» номиналом в 50 рублей.

На почтовой марке изображен картуш (свиток), посвященный истории Тульского оружейного завода, на полях блока – памятник Петру I на фоне здания завода.

Согласно плану выпуска почтовых марок ИТЦ «Марка», это первая российская марка в 2012 году. Тираж блока составляет 95 тысяч экземпляров, имеющих нумерацию.

Славу российских оружейников Почта России увековечила на почтовом конверте, посвященном впервые отмечаемому в России их профессиональному празднику. Праздничный конверт ко Дню оружейника по заказу «Почты России» выпущен миллионным тиражом.



**ЭКСПРЕСС-ДОСТАВКА ОТ DHL****Корпоративная экологическая ответственность в DHL**

Социальная ответственность бизнеса является частью глобальной стратегии развития и миссии компании DHL. В основе всех действий компании и решений лежат принципы уважения к окружающим, эффективное использование доверенного капитала, бережное отношение к окружающей среде.

С сентября 2010 года клиентам DHL Express в России стала доступна услуга DHL GOGREEN EXPRESS, которая позволяет компенсировать вредное воздействие, оказываемое на окружающую среду в процессе транспортировки грузов. В рамках услуг GOGREEN DHL подсчитывает количество выбросов CO², произведенных при транспортировке каждого груза с момента его приема и до доставки получателю, а затем компенсирует их, инвестируя в программы защиты климата по всему миру.

На данный момент услуга доступна клиентам, работающим с DHL по договору. Она распространяется как на часть отправок, так и на все внутрироссийские и международные грузы.

Все GOGREEN – грузы помечаются специальными стикерами, которые выдаются клиенту после подписания соглашения. Кроме того, клиенты ежегодно получают от DHL сертификат, подтверждающий количество выбросов углекислого газа, компенсированное природой благодаря их участию.

За учет выбросов углекислого газа при транспортировке грузов, а также за инвестиции во внешние экологические проекты отвечает специально созданное подразделение DHL Carbon Management. Точность и прозрачность запатентованной DHL методологии расчетов подтверждается ежегодным аудитом и сертификацией, которую проводит независимая организация Societe Generale de Surveillance (Швейцария).

Услуга GOGREEN помогает клиенту найти компромисс между потребностью в быстрой и надежной доставке грузов и стремлением вести свой бизнес без ущерба для окружающей среды.

DHL GOGREEN EXPRESS была впервые анонсирована и применена на Международном Экономическом Форуме в Давосе в 2007 году и стала первым подобным сервисом в индустрии логистики. К 2009 году Deutsche Post DHL перевезла порядка миллиарда грузов, посылку и писем, маркированных отметкой GOGREEN. Одним из клиентов, все грузы которого были отправлены с дополнительной услугой DHL GOGREEN EXPRESS, стал Климатический саммит ООН в Копенгагене.

Услуга по компенсации выбросов CO² предназначена для компаний, которые осознают необходимость применения экологически безопасных решений, в том числе в области перевозок. Пользуясь DHL GOGREEN EXPRESS, вы получаете возможность уже сегодня принять участие в международных проектах по защите климата, подтверждая таким образом свою социальную ответственную позицию собственным партнерам и клиентам.

Чтобы воспользоваться дополнительной услугой DHL GOGREEN EXPRESS, необходимо лишь подписать дополнительное соглашение. Компенсация негативного воздействия на окружающую среду в результате транспортировки грузов составляет всего 5 рублей за килограмм каждого отправленного груза.

Услуги компании: экспресс-доставка документов и грузов, авиафрахт и морские перевозки, автотранспортные и железнодорожные перевозки, складское хранение и дистрибуция, решения в области управления цепочками поставок, международная рассылка.

Режим работы: понедельник – пятница с 09:00 до 18:00.

г. Тула,
ул. Вересаева, д. 10а

(4872) 70-47-24

www.dhl.ru

**ТОЧКИ ДОСТУПА WI-FI В Г. ТУЛА**

Мобильные персональные компьютеры (КПК и ноутбуки), оснащенные клиентскими устройствами Wi-Fi, в наше время уже не редкость, а, скорее, необходимый аксессуар повседневной жизни. Большинство портативных компьютеров могут подключаться к сети Интернет через точки доступа (хотспоты). Сейчас в Туле уже достаточно много мест, где есть возможность проверить электронную почту, посмотреть веб-ресурсы или воспользоваться другими возможностями глобальной сети на относительно высокой скорости доступа.

Центральная библиотека им. Л.Н.Толстого**Доступ:** бесплатно.

- г. Тула, ул. Болдина, д.149/10.
Режим работы: 11:00–19:00, выходной – понедельник.

Тульский Дом науки и техники**Доступ:** тарифы Sunlink–UNC.

- г. Тула, ул. Менделеевская, д. 1.
Зона действия: 4–й этаж.

Тульский государственный университет**Доступ:** на сервера ТулГУ – бесплатный, остальной трафик – по тарифам ИЦ ТулГУ.

- г. Тула, пр. Ленина, д. 92, главный корпус
Зона действия: фойе, переход в 9–й корпус, залы научной библиотеки.
Режим работы: с 7:30 до 19:00 в рабочие дни и с 7:30 до 16:00 по субботам.
- г. Тула, пр. Ленина, д. 92, 9–й корпус ТулГУ
Зона действия: холл 1, 2, 3 этажей, столовая.

Кафе «БлинЛайн»**Доступ:** бесплатно.

- Кафе–блинная, г. Тула, ул. Болдина, д. 58а.
Режим работы: 10:00 – 23:00.
- Кафе–блинная, г. Тула, ул. Халтурина, д. 6а.
Режим работы: 10:00 – 23:00.

Кафе, интернет–кафе, рестораны**Доступ:** тарифы Sunlink–UNC.

- Ресторан фаст–фуд «Грильмастер», г. Тула, пр. Ленина, д. 76.
Режим работы: 11:00 – 22:00.
- Ресторан фаст фуд «Грильмастер», г. Тула, ул. Советская, д. 31.
Режим работы: 11:00 – 22:00.
- Интернет–кафе в ТЦ «Интерсити», г. Тула, ул. Путьейская, д. 5.
Режим работы: 10:00 – 21:00.
- Кофейня «Шоколад», г. Тула, пр. Ленина, д. 21.
Режим работы: 10:00 – 23:00.
- Кафе «Фентези» в ТД «Тройка–посад», г. Тула, пер. Центральный, д. 2 / ул. Каминского, д. 24.
Режим работы: 10:00 – 19:00.

- Ресторан «Оливка», г. тула, пр. Ленина, д. 50.
Режим работы: 12:00 – 00:00.
- Ресторан «Берлин», г. Тула, пр. Красноармейский, д. 4.
Режим работы: 11:00 – 23:00.
- Ресторан «Респект», г. Тула, ул. Советская, д. 5.
Режим работы: 12:00 – 23:00, по пт. и сб. до 2:00.
- Ресторан «Сакура», г. Тула, пр. Ленина, д. 52.
Режим работы: 12:00 – 00:00.
- Кафе «Капри», г. Тула, ул. Лейтезена, д. 9.
Режим работы: 12:00 – 23:00.
- Траттория «Папараци», г. Тула, пр. Красноармейский, д. 32.
Режим работы: 12:00 – 23:00.

Развлекательные центры и гостиницы**Доступ:** тарифы Sunlink–UNC.

- КРК «Корона», г. Тула, ул. Болдина, д. 94.
Режим работы: в рабочие дни – с 16:00, в выходные – с 12:00.
Зона действия: боулинг–клуб, ресторан.
- Гостиница «Москва», г. Тула, пл. Московского вокзала, д. 62.
Зона действия: на всех этажах.
- Гостиница «Курсар», г. Тула, ул. Каминского, д. 33.
- Гостиница «Премьера», г. Тула, ул. Максимовского, д. 3.

Магазины, салоны связи и торговые центры**Доступ:** тарифы Sunlink–UNC.

- Салон «Евросеть», г. Тула, ул. Советская, д. 54.
Режим работы: круглосуточно.
- Магазин «Курсор», г. Тула, ул. Дмитрия Ульянова, д. 2.
- ТЦ «Парадиз», г. Тула, пр. Ленина, д. 19.
Режим работы: 10:00 – 21:00.
Зона действия: 4–й этаж.

Тарифы «UNC» и «Sunlink Telecom»

Стоимость трафика по технологии Wi-Fi в указанных точках доступа – 2,22 р. за 1 мегабайт (МБ). Для доступа необходимо внести авансовый платеж, купив карту оплаты. Карты номиналом 30, 50 и 100 рублей продаются в каждом хот споте Wi-Fi.





МЕГАФОН
Будущее зависит от тебя

КОМПАНИЯ «МЕГАФОН»

Экологические проекты компании «МегаФон»

«МегаФон» имеет самое непосредственное отношение к технологическому прогрессу, но при этом компания хочет, чтобы плоды прогресса не нарушали гармонию природы. Основной цвет компании – зеленый, что совсем не случайно. Он символизирует ответственное и бережное отношение к природе.

Уже несколько лет компания «МегаФон» ежегодно весной проводит Всероссийскую экологическую акцию «Зеленый субботник» во всех федеральных округах России, в ходе которой сотрудники компании и абоненты «МегаФона» в десятках городов России озеленяют и благоустраивают центральные парки, скверы, улицы.

Приглашаем вас принять участие в экологической акции «Зеленый субботник» в апреле 2013 года. Все средства, полученные от акции, будут потрачены на благоустройство парков, скверов и детских площадок.

Самые активные участники имеют возможность получить подарки. В призовом фонде акции – нетбуки со встроенным 3G-модемом, Android-смартфоны «МегаФон» и скоростные 3G-модемы.

Узнать подробнее об акции, а также посмотреть фоторепортажи с субботников можно на странице www.subbotnik.megafon.ru



г. Тула,
пр. Ленина, д. 65

(4872) 24-45-28, 24-45-15

www.megafon.ru



Билайн

КОМПАНИЯ «БИЛАЙН»

Компания «Билайн» и окружающая среда

С 2007 года ОАО «Вымпелком» (ТМ «Билайн») является одним из партнеров, поддерживающих природоохранный проект «Программа восстановления переднеазиатского леопарда на Кавказе», разработанный специалистами Всемирного фонда дикой природы, РАН и утвержденный Министерством природных ресурсов и экологии России.

Программа направлена на возвращение леопарда на российский Кавказ путем реинтродукции.

К 2007 году WWF разработал шестилетний проект по восстановлению леопарда на российском Кавказе. Необходимо было найти средства на воплощение проекта в жизнь. К счастью, две российские компании – горнолыжный курорт «Роза Хутор» и компания «Вымпелком» (торговая марка «Билайн») – решили помочь WWF. Часть строительных работ ведется на средства Министерства природных ресурсов и экологии. В сентябре 2009 года в Центр разведения и реабилитации были привезены два леопарда-самца из Туркменистана. В апреле 2010 г. – две самки из Ирана. В настоящее время специалисты проводят работу по формированию пар и поиску дополнительных особей.



Переднеазиатский леопард

г. Тула,
пр. Ленина, д. 23

(4872) 30-11-33, 30-11-99

www.beeline.ru



Номинал: 25 рублей
Год: 2012
Металл: Серебро
Период выпуска: 2012
Масса: 169,0 г
Масса чистого металла: 155,5 г
Качество исполнения: Proof
Монетный двор: СПМД
Диаметр: 60,0 мм
Толщина: 6,6 мм
Гурт: 252 рифления
Проба металла: 925
Тираж: 2000

На лицевой стороне монеты в круге, обрамленном бусовым ободком, расположено рельефное изображение эмблемы Банка России – двуглавого орла с опущенными крыльями, под ним надпись полукругом «БАНК РОССИИ», а также по окружности имеются надписи, разделенные точками: номинал монеты – «ДВАДЦАТЬ ПЯТЬ РУБЛЕЙ» и год чеканки – «2012 г.», между ними проставлены обозначение металла по Периодической системе Д. И. Менделеева, проба сплава, товарный знак Московского монетного двора и масса драгоценного металла в чистоте. На оборотной стороне монеты расположены рельефное изображение музея-заповедника В. Д. Поленова на фоне деревьев в обрамлении стилизованного растительного орнамента, внизу в рамке имеется надпись в две строки «МУЗЕЙ-ЗАПОВЕДНИК В. Д. ПОЛЕНОВА».



Номинал: 3 рубля
Год: 2012
Металл: Серебро
Период выпуска: 2012
Масса: 33,94 г
Масса чистого металла: 31,1 г
Качество исполнения: Proof
Монетный двор: ММД
Диаметр: 39 мм
Толщина: 3,3 мм
Гурт: 300 рифлений
Проба металла: 925
Тираж: 5000

На лицевой стороне монеты в круге, обрамленном бусовым ободком, расположено рельефное изображение эмблемы Банка России – двуглавого орла с опущенными крыльями, под ним надпись полукругом «БАНК РОССИИ», а также по окружности имеются надписи, разделенные точками: номинал монеты – «ТРИ РУБЛЯ» и год чеканки – «2012 г.». Между ними проставлены обозначение металла по Периодической системе элементов Д. И. Менделеева, проба сплава, товарный знак Московского монетного двора и масса драгоценного металла в чистоте. На оборотной стороне монеты расположены рельефные изображения памятника Петру Великому в г. Туле на фоне здания Тульского государственного музея оружия, кремневого пистолета и орнамента на парадном ружье, имеется надпись по окружности «300-ЛЕТИЕ НАЧАЛА ГОСУДАРСТВЕННОГО ОРУЖЕЙНОГО ПРОИЗВОДСТВА В ТУЛЕ».



**АЛЬФА-БАНК****Природоохранный карточный продукт Альфа-банка
Visa Classic – WWF**

Пластиковая карта Visa Classic – WWF – это ваш личный вклад в дело охраны природы России. 0,36% от суммы каждой покупки, совершенной вами по карте, перечисляются банком во Всемирный фонд дикой природы (WWF). Таким образом, вы сможете лично поучаствовать в восстановлении заповедников и

защите амурских тигров и других исчезающих видов животных.

Что такое WWF?

WWF – одна из крупнейших в мире общественных благотворительных организаций, более 40 лет работающая для охраны природы на всей планете и объединяющая около 5 миллионов сторонников. Альфа-Банк активно поддерживает работу WWF в России.

Кто такие сторонники WWF?

Это люди, которые не только на словах любят природу, но и поддерживают работу WWF регулярными пожертвованиями. Сторонники WWF – это 5 миллионов человек во всем мире и около 7,5 тысяч – в России. Среди них такие известные люди, как Николай Дроздов, Валерий Сюткин, Никас Сафронов, Антон Комолов, Арина Шарапова, Андрей Бильжо и многие другие.

Оформить просто

Открыть новую карту Visa Classic WWF очень просто. Она может быть расчетной картой к оформленному вами пакету услуг «Класс!», «Он-Лайф», «Стиль», «Статус» или «Корпоративный». Достаточно обратиться в любой дополнительный офис «Альфа-Банка» в Туле. Если у вас уже оформлен один из перечисленных пакетов, то для оформления карты Visa Classic WWF на ваше имя достаточно позвонить в телефонный центр «Альфа-Консультант» по телефону: (495) 788-88-78 (Москва) или 8-800-200-00-00 (регионы) и сообщить оператору о своем желании оформить карту.

Пользоваться удобно

- вы можете использовать вашу карту как обычное платежное средство для совершения покупок и снятия наличных, как в России, так и за рубежом
- на карту распространяются скидки партнеров по дисконтной программе
- банк сам перечисляет 0,36% от суммы каждой покупки, совершенной по вашей карте, в фонд WWF

Как еще я могу помочь?

Вы можете перечислить разовый взнос со своего счета в пользу WWF, а также заполнить длительное поручение на автоматический ежемесячный перевод определенной суммы со своего счета в пользу WWF. Достаточно сообщить сотруднику дополнительного офиса «Альфа-Банка», обслуживающего физических лиц, или кредитно-кассового офиса о своем желании.

Как только сумма ваших взносов превысит 900 рублей, вам будут высланы почтой удостоверение сторонника WWF России, буклет о работе WWF и значок «Панда». Если взнос превысит 10000 рублей, вы получите почетный статус «Хранителя Земли». Каждый «хранитель» получает значок «Серебряная панда», именной сертификат, специальный «панда-сувенир», а также возможность участия в мероприятиях WWF, включая поездки в заповедники и национальные парки России.

Генеральная лицензия Банка России №1326 от 5 марта 2012 г.

Операционный офис «Тульский» г. Тула, пр. Красноармейский, д. 25	(4872) 36-41-93, 8-800-200-00-00	www.alfabank.ru/tula
Кредитно-кассовый офис г. Тула, ул. Советская, д. 54	8-800-200-00-00	www.alfabank.ru/tula

Илья Лагутенко,
лидер рок-группы «Мумий-Тролля»,
вырос на земле тигра.

Осталось всего 500 амурских тигров.

Мы обречены, потому что люди
уничтожают наши леса.

Мы в отчаянии. Помогите нам выжить!



WWF



WWF



СОСРЕДИЛИСЬ
ТИГРЫ

Помогите продолжить работу по сохранению тигра. Узнайте больше на сайте www.wwf.ru/tiger

**МОСКОВСКИЙ Ж/Д ВОКЗАЛ (ТУЛА 1–КУРСКАЯ)**

Московскому вокзалу соответствует станция Тула 1–Курская (код 210201). На станции останавливаются поезда дальнего следования на Белгород, Днепропетровск, Донецк, Керчь, Курск, Мариуполь, Николаев, Орел, Полтаву, Севастополь, Симферополь, Харьков. В летнее время также назначаются дополнительные поезда южного направления.

Часы работы: круглосуточно.

Камеры хранения: круглосуточно.

Добраться можно:

- трамвай № 3, 9 (ост. Московский вокзал)
- троллейбус № 3, 5, 6, 7, 8, 11 (ост. Московский вокзал)
- автобус № 2, 13, 16, 26, 36, 146, 146А, 37 (ост. Московский вокзал)
- маршрутное такси № 4М, 5, 6Т, 8К, 16, 30, 37, 42

г. Тула,
ул. Путьская, д. 2

(4872) 35-74-33, 20-23-04
8-800-775-00-00

-

**РЯЖСКИЙ Ж/Д ВОКЗАЛ (ТУЛА-3-ВЯЗЕМСКАЯ)**

Рязжский вокзал – второй железнодорожный вокзал Тулы, пассажирский терминал станции «Тула 3 – Вяземская» (код 2000173). Вокзал обслуживает пригородные поезда на участках Алексин – Новомосковск и Тула – Черепеть. На станции останавливаются поезда «Калининград – Челябинск», «Санкт–Петербург – Владикавказ», «Минск – Челябинск», и пригородные поезда направлением на Калугу и Узловую.

Добраться можно:

- трамвай № 6, 8, 12, 15 (ост. Арсенальная)
- троллейбус № 1, 3, 4, 6 (ост. Арсенальная)
- автобус № 21, 11, 21, 24, 146, 146А, 148 (ост. Арсенальная)
- маршрутное такси № 158 (ост. конечная)

г. Тула,
ул. Рязжская, д. 10

(4872) 47-30-17 справочная

-

**АВТОВОКЗАЛ**

Часы работы: круглосуточно.

Камеры хранения: нет.

Добраться можно:

- трамвай № 12, 14 (ост. Площадь Победы)
- троллейбус № 1, 2 (ост. Станиславского), № 4, 5, 11 (ост. Площадь Победы), № 5, 11 (с Московского вокзала)
- автобус (маршрутное такси) № 1Т, 2Т, 8К, 9, 17, 18, 25, 28, 30, 33, 34, 35

г. Тула,
пр. Ленина, д. 94

(4872) 35-56-50
справочная

-

АВТОСТАНЦИЯ «ЗАРЕЧЬЕ»

г. Тула,
ул. Галкина, д. 1

(4872) 47-36-47
справочная

-

**ОБЩЕСТВЕННЫЙ ТРАНСПОРТ**

Общественный транспорт обеспечивает равный доступ всех к различным средствам передвижения по самым разнообразным маршрутам. В Туле это автобусы, трамваи, троллейбусы, маршрутные такси, пригородные электропоезда. Общественный транспорт оказывает более щадящее влияние на окружающую среду. Согласно исследованиям Бруклинского института в 2002 г., перевозка определенного количества пассажиров общественными видами транспорта требует половину объема топлива, которое затрачивается на перевозку того же количества людей за то же время индивидуальным транспортом. К тому же, частные автомобили выделяют на 95% больше угарного газа, на 92% летучих органических соединений и в два раза больше CO², нежели общественный транспорт.

Общественный транспорт требует половину объема топлива, которое затрачивается на перевозку того же количества людей за то же время индивидуальным транспортом. К тому же, частные автомобили выделяют на 95% больше угарного газа, на 92% летучих органических соединений и в два раза больше CO², нежели общественный транспорт.

**АВТОБУС:**

- часы работы: 05:30–24:00
- стоимость проезда: 14 рублей
- схему маршрутов смотри на **стр. 46**

**ТРОЛЛЕЙБУС:**

- часы работы: 05:30–24:00
- стоимость проезда: 13 рублей
- схему маршрутов смотри на **стр. 47**

**ТРАМВАЙ:**

- часы работы: 05:30–24:00
- стоимость проезда: 13 рублей
- схему маршрутов смотри на **стр. 48**

**МАРШРУТНОЕ ТАКСИ:**

- часы работы: 05:30–24:00
- стоимость проезда: 14 рублей

**ЭЛЕКТРИЧКИ ПРИГОРОДНЫЕ:**

- часы работы: 07:00–23:50
- схему пригородного сообщения смотри на **стр. 49**
- расписание электричек смотри на **стр. 50, 51**





По состоянию на 1 декабря 2012 г.





По состоянию на 1 декабря 2012 г.





РОССИЙСКИЕ ЖЕЛЕЗНЫЕ ДОРОГИ

Железнодорожный транспорт – один из наиболее экологически чистых видов транспорта.

Важной составляющей стратегии развития ОАО «РЖД» (www.rzd.ru) является обеспечение экологической безопасности производственно–транспортного комплекса компании. Главная цель ОАО «РЖД» в сфере экологии – забота о благополучии природной среды и здоровье людей.

Для достижения этой цели экологической стратегией предусматривается:

- снижение негативного воздействия на окружающую среду на 35% к 2015 г. и на 70% к 2030 г.
- внедрение эффективных ресурсосберегающих природоохранных технологий и экологически чистых материалов, рациональное использование природных ресурсов
- снижение энергоёмкости перевозок: сокращение удельного расхода электроэнергии на тягу поездов на 14,4%, топлива – на 9,1%
- повышение экологической безопасности и социальной ответственности компании

Экологическая стратегия компании была удостоена премии «Экологический олимп» в номинации «Транспорт».

ОАО «РЖД» выступило организатором мероприятия «Сохраним природу для потомков». Цель акции – восполнение парка зеленых насаждений, удаленных в ходе строительства совмещенной автомобильной и железной дороги «Адлер – Красная Поляна». Для достижения этой цели были высажены 6860 саженцев самшита колхидского на общую сумму более 800 000 рублей. Это лишь часть программы по сохранению редких видов растений и деревьев, которую ОАО «РЖД» намерено реализовать в ходе строительства олимпийских объектов в Сочи. В ближайшее время планируется высадить тысячи редких видов растений.

Структурные подразделения ОАО «РЖД» в сфере природоохранной деятельности:

- Управление охраны труда, промышленной безопасности и экологического контроля
- Центры охраны окружающей среды, включающие экологические лаборатории, региональные комиссии по природоохранной деятельности (на всех 16 железных дорогах компании)
- Научно–производственный центр по охране окружающей среды – филиал ОАО «РЖД», г. Ярославль

ОАО «Российские железные дороги»

8-800-775-00-00
единый информационный центр

pass.rzd.ru
расписание поездов on-line



По состоянию на 18 декабря 2012 г. (зимнее расписание)

№№	Направление	Прибытие	Стоянка	Отправление	Дни недели
6559	Урванка – Калуга	6–38	2	6–40	ежедневно
6622	Алексин – Урванка	6–45	2	6–47	ежедневно
6161	Урванка – Черепеть	7–15	2	7–17	ежедневно
6651	Узловая – Алексин	8–23	2	8–25	ежедневно
6042	Тула I – Урванка	8–59	2	9–01	ежедневно
6653	Урванка – Алексин	17–31	2	17–33	ежедневно
6624	Алексин – Урванка	17–38	2	17–40	ежедневно
6162	Черепеть – Урванка	18–51	2	18–53	по рабочим
6164	Черепеть – Урванка	19–52	2	19–54	по выходным
6906	Калуга – Урванка	20–23	2	20–25	ежедневно
6046	Тула – Маклец	20–55	2	20–57	ежедневно



ИЗ ТУЛЫ. По состоянию на 18 декабря 2012 г. (зимнее расписание)

Назначение	Отправление	Прибытие	Дни
Тула–Серпухов	3–43	5–26	ежд
Тула–Москва	6–07	9–49	ежд
Тула–Москва	7–20	9–53	ежд
Тула–Скуратово	8–28	10–07	ежд
Тула–Урванка	8–45	10–49	ежд
Тула–Москва	8–55	12–44	вых
Тула–Серпухов	8–55	10–54	раб
Тула–Москва	12–21	16–05	ежд
Тула–Калуга	13–36	16–07	ежд
Тула–Москва	14–47	18–30	ежд
Тула–Орел	15–11	18–45	ежд
Тула–Серпухов	17–42	19–26	ежд
Тула–Москва	19–24	23–31	ежд
Тула–Маклец	20–41	23–19	ежд
Тула–Скуратово	21–12	23–01	ежд

В ТУЛУ. По состоянию на 18 декабря 2012 г. (зимнее расписание)

Назначение	Отправление	Прибытие	Дни
Чернь–Тула	4–56	6–55	ежд
Скуратово–Тула	5–18	6–55	ежд
Серпухов–Тула	5–48	7–28	ежд
Урванка–Тула	5–44	7–42	ежд
Москва–Тула	6–48	10–23	ежд
Орел–Тула	9–00	12–35	ежд
Калуга–Тула	10–35	13–08	ежд
Москва–Тула	10–40	14–10	ежд
Серпухов–Тула	14–04	15–44	раб
Москва–Тула	13–05	16–23	вых
Москва–Тула	14–51	18–32	ежд
Чернь–Тула	17–10	19–10	ежд
Урванка–Тула	17–52	20–01	ежд
Москва–Тула	18–00	20–27	ежд
Серпухов–Тула	20–08	21–48	ежд
Москва–Тула	20–20	23–50	ежд





ЭКОЛОГИЧЕСКИЙ СТАНДАРТ ТОПЛИВА ЕВРО-5
 ЛУКОЙЛ – первая компания в России, которая выпустила бензин марки «ЭКТО-Diesel» с улучшенными эксплуатационными и экологическими характеристиками, соответствующие европейскому уровню качества.

Что такое ЛУКОЙЛ ЕВРО-5?

Сегодня стандарт ЕВРО-5 – это обязательный стандарт качества топлива для стран Евросоюза.

Для чего оно предназначено?

Чтобы заботиться о дизельном двигателе и окружающей среде.

Для каких автомобилей оно подходит?

Новое топливо ЛУКОЙЛ ЕВРО-5 идеально подходит для современных легковых и грузовых дизельных автомобилей отечественного и зарубежного производства. Вместе с тем оно обеспечит нормальную работу дизельного двигателя в старых моделях автотракторной техники.

Преимущества для двигателя

В двигателе, работающем на ЕВРО-5, уменьшаются шум и вибрация, предотвращаются коррозионные процессы, облегчается запуск, снижается удельный расход топлива. Благодаря высокому цетановому числу топливо стандарта Евро 5 оптимизирует процесс сгорания топливной смеси в двигателе вашего автомобиля. Кроме того, топливо стандарта ЕВРО-5 предотвращает преждевременный износ деталей двигателя и позволяет увеличить срок службы системы нейтрализации отработанных газов, цилиндро-поршневой группы и газовой аппаратуры.

Преимущества для окружающей среды

Топливо стандарта ЕВРО-5 отличается низким содержанием полициклических ароматических углеводородов и серы. Благодаря этому уменьшается дымность отработанных газов, снижается выброс продуктов сгорания в атмосферу, в частности, твердых частиц, оксидов азота, окиси углерода, несгоревших углеводородов.

Где заправиться дизельным топливом ЛУКОЙЛ ЕВРО-5?

Приобрести дизельное топливо ЛУКОЙЛ ЕВРО-5 можно на фирменных АЗК «ЛУКОЙЛ», отмеченных специальным знаком.



АЗК №325, г. Тула, Пролетарский район, ул. Пролетарская, д. 2а

АЗК №330, г. Тула, Центральный район, п. Менделеевский, п. Рудаково, ул. Трудовая, д. 44

АЗК №332, г. Тула, улица Макаренко, д. 22

АЗК №353, г. Тула, Привокзальный район, пр. Китаевский, д. 4а

АЗК №354, г. Тула, Центральный район, ул. Рязанская, д. 3ж, 3г

АЗК №355, г. Тула, Зареченский район, ул. Октябрьская, д. 16

АЗК №357, г. Тула, Пролетарский район, ул. Гастелло, д. 51а

АЗК №358, г. Тула, Центральный район, ул. Рязанская, д. 50

АЗК №359, г. Тула, Привокзальный район, ул. Маршала Жукова, д. 2а

АЗК №367, г. Тула, шоссе Алексинское, д. 2а



**КАК ПРАВИЛЬНО ПОЛЬЗОВАТЬСЯ ТРАНСПОРТОМ**

Проблемы здоровья и окружающей среды, вызванные транспортом, являются одними из наиболее острых в мире. В большинстве крупных городов около 80% выбросов вредных веществ в атмосферу приходится на автомобильный транспорт. В автомобильных выхлопах содержится более 200 веществ, и две трети из них – канцерогены. Воздействие такого «букета» веществ вызывает не только болезни органов дыхания, но и рак, заболевания сердечно-сосудистой и пищеварительной систем, желудка, кожи. Транспорт потребляет треть мировых

энергоресурсов и две трети добываемой в мире нефти. Выбросы транспортом парниковых газов вносят существенный вклад в глобальное потепление.

Разные виды транспорта существенно различаются по количеству потребляемого топлива и, соответственно, по количеству выбрасываемых ими загрязняющих веществ и парниковых газов.

Расчеты показывают, что для перевозки одного человека на один километр требуют топлива в среднем:

- легковой автомобиль с одним водителем – 80 мл
- вертолет – 70 мл
- самолет (с полной загрузкой) – 50 мл
- легковой автомобиль с водителем и тремя пассажирами – 20 мл
- теплоход – 8 мл
- автобус или троллейбус – 4 мл
- поезд или трамвай – 0,5 мл

Таким образом, самым вредным для здоровья и природы является автомобиль, в котором едет один человек. Такой вид транспорта даже менее экологичен, чем вертолет и самолет. Ответственный транспорт потребляет в расчете на одного пассажира в десятки раз меньше топлива, чем легковые автомобили. Соответственно, общественный транспорт в десятки раз менее вреден для здоровья и окружающей среды.

Если человек пользуется легковым автомобилем вместо общественного транспорта, то он в среднем ежедневно в виде бензина потребляет энергии больше, чем на все свое жизнеобеспечение дома – на отопление, горячую и холодную воду, приготовление пищи, освещение и все бытовые электроприборы. Таким образом, если выбрать общественный транспорт в качестве средства передвижения, можно более чем вдвое сократить ежедневное индивидуальное потребление энергии.

В целом по миру наибольшую роль в загрязнении атмосферы и повышении температуры Земли играют автомобили. За счет огромных масштабов потребления топлива и выбросов их вклад в эти процессы в 7 раз превышает вклад всех остальных видов транспорта вместе взятых.

Каждый из нас ежедневно пользуется транспортом. Своим сознательным выбором вида транспорта мы можем внести вклад в сохранение своего здоровья, здоровья других людей и окружающей среды.



**АВТОДОР**

ГОСУДАРСТВЕННАЯ КОМПАНИЯ

**ГОСУДАРСТВЕННАЯ КОМПАНИЯ
«АВТОДОР»**

В своей деятельности государственная компания

«Автодор» руководствуется принципами устойчивого развития, разработанными и постоянно развивающимися Организацией Объединенных Наций.

Госкомпания «Автодор» и Европейский Банк Реконструкции и Развития подписали Меморандум о взаимопонимании в отношении сотрудничества в области стратегических инициатив в дорожной отрасли Российской Федерации. Одним из ключевых аспектов заключенного Меморандума является оказание технического содействия ЕБРР Госкомпания «Автодор» в деле развития системы социальной и экологического менеджмента в соответствии с международной практикой.

В 2011 году госкомпания «Автодор» приступила к разработке «Зеленых стандартов» линейных объектов, гармонизированных с системой добровольной сертификации объектов недвижимости. После разработки и апробации «Зеленых стандартов» госкомпания «Автодор» будет использовать их при строительстве и реконструкции автомобильных дорог.

В «Автодоре» большое внимание уделяют оценке воздействия автомобильных дорог на окружающую среду и природоохранным мероприятиям. С этой целью в феврале 2011 года был создан Комитет по общественному экологическому контролю над реализацией проектов строительства скоростных автомобильных дорог. В работе комитета принимают участие представители общественных экологических организаций, ведущие научные эксперты Российской Федерации в области экологии и защиты окружающей среды, а также представители законодательной ветви власти. Цель работы комитета – контроль за соблюдением природоохранных норм на всех стадиях реализации проектов строительства дорог, включая эксплуатацию, а также построение диалога с гражданским обществом.

г. Москва,
пл. Славянская, д. 2/5/4, стр. 3

(495) 727-11-95, 784-68-04

www.russianhighways.ru**АВТОМОБИЛЬНАЯ ДОРОГА М-4 «ДОН»**

Постановлением Правительства РФ №62 от 24 декабря 1991 г. включена в Перечень Федеральных магистральных дорог России. Дорога имеет важное стратегическое и оборонное значение.

Дорога М-4 «Дон» передана в доверительное управление государственной компании «Автодор» в мае 2010 года.

Протяженность автодороги М-4 «Дон» составляет 1517 км.

Основная часть трассы от Москвы до Краснодара является составной частью европейского маршрута E115. Участок от Краснодара до Джубги образует маршрут E592, от Джубги до Новороссийска входит в состав E97. Кроме этого, по дороге М4 проходит участок европейского маршрута E50 от пересечения с М19 у Новошахтинска до ответвления М29 у станции Павловской.

В 2011 году М-4 стала четырехполосной автомагистралью на всем протяжении от Москвы до Воронежа. Федеральная автомобильная дорога М4 «Дон» Москва – Воронеж – Ростов – на – Дону – Краснодар – Новороссийск является основной вертикальной осью дорожной системы России. Дорога соединяет центральные и северные регионы Европейской части страны с Северным Кавказом, Черноморским побережьем, портом Новороссийск.

До 2019 года на трассе М-4 «Дон» будут реконструированы и построены участки общей протяженностью 796,2 км. В итоге вся магистраль будет соответствовать первой технической категории: она станет четырехполосной, с разделенными встречными потоками движения и развязками в разных уровнях.

**GREEN VELO****ВЕЛОКЛУБЫ ТУЛЬСКОЙ ОБЛАСТИ**

Тульский клуб велотуристов г. Тула	(4872) 36-86-73, 8-910-553-59-70	www.tkvt.narod.ru tkvt@yandex.ru
«Велолюб 225 км» г. Узловая	–	www.veloulz.ru www.vk.com/veloulz
Клуб велотуристов «Эврика»	(4872) 36-86-73, 49-48-84	–
Горный велосипед г. Тула	–	www.mtbtula.ru
Я люблю велосипед г. Тула	–	www.vk.com/bikeslovers
«Тульские велосипедисты» г. Тула	–	www.vk.com/club4448079

**GREEN VELO****ВЕЛОТУРИЗМ**

- Езда на велосипеде – достаточно распространенное явление во многих странах: это и спорт, и форма приятного времяпрепровождения, и одно из наиболее «дружелюбных» по отношению к природе транспортных средств.
- Велосипеды долговечны, не загрязняют окружающую среду, способствуют уменьшению транспортных заторов, не создают

шумового загрязнения (особенно ценное качество в исторических частях городов), их дешево и легко парковать, они имеют высокую маневренность.

- Существуют двухколесные, трехколесные (рикши), четырехколесные велосипеды.
- Разработана специальная модель велосипеда для мам – Zigo. Это комфортный, безопасный, стильный и недорогой транспорт, который можно трансформировать из трехколесного велосипеда с удобной кабинкой для ребенка в двухколесный.
- «Почта России» имеет велосипедный парк для почтальонов в различных регионах России.
- Огромное количество велосипедов приспособлено для перевозки продуктов и прочих небольших грузов, в некоторых странах на велосипеды пытались пересадить даже сотрудников органов правопорядка.
- С тех пор, как в 19 веке изобрели велосипед, его внешний вид менялся множество раз, сегодня около миллиарда людей по всему миру предпочитают велосипед другим видам транспорта.
- В некоторых странах езда на велосипеде имеет законодательную поддержку. Потому что это удобно, экономично и экологично.
- В ходе транспортных реформ во многих европейских странах было принято решение создавать отдельные дорожки для велосипедистов.
- В разных странах дорожное движение организуется по-своему, к примеру, в некоторых государствах велосипедисты имеют преимущество перед водителями автотранспорта, а где-то напротив, велосипедисты должны уступать дорогу первым.
- Так или иначе, использование велосипеда как транспортного средства в повседневной жизни стало общепринятым явлением во многих городах России и всего мира.





ПАРК-ОТЕЛЬ «ГРИН-ХАУС»

Уникальный парк-отель «Грин-Хаус» расположен на берегу реки Воронка в черте города Тула. В отличие от других гостиниц в Туле, парк-отель находится вдали от городской суеты, и предоставляет отличную возможность для полноценного отдыха.

Отель пользуется популярностью благодаря высокому качеству услуг, исключительной кухне в ресторане и летнем кафе, возможности отдохнуть в горячей сауне с бассейном или сыграть с друзьями в мини-гольф.



Для полноценного отдыха отель предлагает полный спектр услуг. Имеется лодочная станция, есть парковка для водных мотоциклов и снегоходов, место для рыбалки.

Гостиница

Гостиница предлагает 10 просторных, комфортабельных двухкомнатных номеров класса «люкс», «полулюкс», «стандарт». Обстановка номера включает в себя: кровать, платяной шкаф, небольшой стол, мини-бар, телевизор, отдельную туалетную комнату с душем. Free Wi Fi во всех номерах.

Цена за номер в сутки (с континентальным завтраком):

- 2-х местный однокомнатный номер класса «Стандарт» – 2500 рублей/сутки
- 2-х местный двухкомнатный номер класса «Полулюкс» – 3000 рублей/сутки
- 2-х местный двухкомнатный номер класса «Люкс» – 4500 рублей/сутки

Ресторан

Гостиничный комплекс включает в себя ресторан с традиционными блюдами русской и европейской кухонь и отличной винной картой. Представленное меню удовлетворит самые изысканные запросы. Ресторан рассчитан на 200 человек. Идеально подходит для проведения свадьбы, юбилеев, выпускных вечеров, конференций, корпоративов, детских праздников. Имеется вся необходимая аппаратура для проведения конференций (проектор, большой экран, звуковая аппаратура).

Летнее кафе

В теплое время года можно посетить летнее кафе. Аккуратные деревянные беседки, каменные дорожки, цветочные клумбы, величественная дубрава – все это поможет расслабиться и получить удовольствие от проведенного здесь времени. Изюминка кафе – блюда на углях.

Сауна

Парк-отель оборудован двумя саунами, которые имеют просторные помещения с оригинальным дизайном. Комфортная обстановка, удобная парная, уютная комната отдыха с аудио- и видеоаппаратурой, бассейн с подсветкой, веники и огромный выбор ароматов для парной. Сауна рассчитана на 8–10 человек.

Мини-гольф

18 лунок. Возможность тренировок первого удара и отработки последнего удара. Элементы большого гольфа. Большие площадки и удаленность лунок сделают игру сложной, привлекательной и непредсказуемой.

Бесплатные услуги: парковка, круглосуточная служба приема и размещения, Wi-Fi, побудка, камера хранения, вызов такси.

Скидка по экокарте GLC распространяется на проживание.



г. Тула, п. Косая гора,
Орловское шоссе, д. 97

(4872) 23-60-60,
8-915-784-10-00

www.gr-hotel.ru
info@gr-hotel.ru



**ГОСТИНИЦА «ТУЛА» – HOTEL TULA**

Гостиница «Тула» расположена в центральной части города Тулы.

Номерной фонд составляет 49 номеров и возможно размещение одновременно около 122 человек. Гостиница предлагает номера от эконом-класса до класса «Премиум-Люкс».

Стоимость номеров варьируется от варианта размещения. В стоимость проживания входит завтрак.

**Цена за номер в сутки (с завтраком):**

- «Эконом» 1-местный – 900 рублей
- «Эконом» 2-х местный – 1600 рублей
- «Эконом» 3-х местный – 2100 рублей
- «Стандарт» – от 1900 рублей
- «Стандарт» 3-х местный – 2550 рублей (за 3 места)
- «Полулюкс» – от 2500 рублей
- Улучшенный «Полулюкс» – от 3100 рублей
- «Полулюкс» 2-х комнатный – от 2900 рублей
- «Люкс» – от 3600 рублей
- «Люкс Премиум» – от 4400 рублей

Кафе

В здании гостиницы располагается кафе с европейской кухней. Бесплатный WiFi.

Конференц-зал

Гостиница «Тула» располагает современным конференц-залом и переговорной комнатой для проведения конференций, семинаров, тренингов и деловых встреч. Конференц-зал оборудован высокоскоростным интернетом, Wi-Fi, экраном с диапроектором, качественным звуком. Возможно проведение видеоконференций. Цена аренды конференц-зала и комнаты для переговоров: 1000 рублей за один час. Цена аренды комнаты для переговоров: 500 рублей за один час.

Доступно бронирование номеров через интернет. Скидки для групповых выездов.

Доброжелательный и внимательный персонал сделает все возможное, чтобы вам захотелось вернуться к нам снова!

Скидка по экокарте GLC распространяется на проживание.

г. Тула,
пр. Ленина, ул. 9 Мая, д. 96/2

(4872) 71-00-17

www.hoteltul.ru
gosttula@mail.ru

**ГОСТЕВОЙ ДОМ «ИМПЕРАТОРЬ»**

Выполненная в дворцовом стиле Российской Империи, роскошная гостиница Тулы «Императорь» удобно располагается на въезде в город с Московского направления всего в пятнадцать минут езды до центра. В отеле царит особая домашняя атмосфера размеренности и доверия. Погружаясь в нее, гости забывают о городской суете.

Размещение: гостиница располагает двумя корпусами отеля на 45 номеров пяти различных категорий: Standard, Standard Twin, Superior Double, Comfort-family и Suite.

На первом этаже главного корпуса отеля располагается ресепшен и ресторан: «Бордовый» и «Лазурный» залы. В «Лазурном» зале ресторана по утрам накрывается вкусный ароматный завтрак, сервированный по принципу шведского стола, непременно входящий в стоимость номера. В «Бордовом зале» гостей угостят великолепными блюдами европейской, русской и японской кухни. Вечерами здесь звучит ненавязчивая музыка (саксофон, скрипка с гитарой, вокал).

г. Тула, Зареченский район,
ул. Богучаровская, д. 2а

(4872) 43-06-84, 43-04-03

www.imperator-hotel.ru
info@imperator-hotel.ru



**HOTEL «VOYAGE»**

Hotel «Voyage» приглашает всех, кто ценит атмосферу удобства и комфорта. Отель с удовольствием предложит гостям лучшие традиции русского гостеприимства в сочетании с современным европейским сервисом.

Размещение: в гостинице 28 комфортабельных номеров категорий «стандарт», «полулюкс», «люкс» и «VIP».

Созданы все условия, позволяющие гостям успешно совмещать расслабляющий отдых с решением деловых вопросов. Во всех номерах имеется доступ в Интернет (Wi-Fi), ЖК-телевизор, телефон, кондиционер, холодильник, сейф, предметы для личной гигиены.

К услугам постояльцев настоящая русская парная, бассейн, уютная комната отдыха, телевизор, чай.

г. Тула, ул. Станиславского,
д. 49 / ул. Головина, д. 11

(4872) 35-60-35,
8-920-777-72-77

hotelvoyage71.ru
hotelvoyage@mail.ru

**ГОСТИНИЦА «ПРЕМЬЕРА»**

«Премьера» – мини-гостиница европейского уровня, открывшаяся в мае 2004 года и оснащенная автоматизированной системой управления Fidelio V8. Оперативная продажа и бронирование номеров, прием и размещение гостей, организация банкетов, связи с клиентами – все это позволяет обеспечивать высокий уровень сервиса и значительно экономить время.

Красивые и комфортные номера, отвечающие современным требованиям и тенденциям, дружеская атмосфера домашнего уюта, эффективная работа персонала, индивидуальный подход к каждому гостю, учет всех пожеланий и предпочтений, оперативное предоставление любой необходимой информации – все это мы готовы с радостью предложить вам. Также к услугам гостей бар и сауна.

г. Тула, Зареченский район,
ул. Максимовского, д. 3

(4872) 49-02-62, 49-03-68,
49-03-86

www.premieratula.ru
info@premieratula.ru

**ГОСТИНИЧНЫЙ КОМПЛЕКС «АРМЕНИЯ»**

Гостиничный комплекс «Армения» расположен в историческом центре города.

Размещение: к услугам гостей более 60 номеров: «стандарт», «люкс», «президент».

В каждом номере душевая кабина, система кондиционирования, ТВ, телефон, интернет, мини-бар. Услуги прачечной. В номерах «люкс» и «президент» – сауна. Размещение групп более 60 человек.

Цена за номер в сутки (с завтраком):

● «стандарт» – от 3800 рублей

Услуги: ресторан, бильярд, сауна, бассейн, турецкие бани, солярий, аптека, салон красоты.

г. Тула, ул. Советская, д. 47

(4872) 25-06-00

www.ind-garnik.ru

 GREEN HOTEL	ПРОЖИВАНИЕ	
Гостиница «История» г. Тула, ул. Шухова, д. 24	(4872) 41-93-23, 42-50-35	www.hotelhistory.ru info@hotelhistory.ru
ГК «Отель Клуб Гранд» г. Тула, ул. Болдина, д. 121	(4872) 55-93-03, 55-93-05	www.grand-tula.ru hotelclubgrand@mail.ru
ГК «Звездный» г. Тула, ул. Кутузова, д. 100	(4872) 45-51-55, 45-56-86, 45-56-43	www.zvezdnyi.ru zvezdnyi-tula@mail.ru
ГК «Веллесс» г. Тула, ул. Каракозова, д. 71	(4872) 25-19-00, 41-80-85, 25-19-02	www.welhotel.ru reservation@welhotel.ru
Гостиница «Профит» г. Тула, ул. Советская, д. 59	(4872) 25-20-20	www.profit.megatula.ru hotel71@yandex.ru
Отель «Спорт» г. Тула, пр. Ленина, д. 87	(4872) 32-96-22, 32-96-77, 32-96-86	www.otelsport.ru hotel-sport.tula@yandex.ru
Гостиница «Москва» г. Тула, ул. Путьевская, д. 3	(4872) 55-89-52, 31-65-60, 48-05-25, 55-89-36	www.tula-hotels.ru tula-hotel@yandex.ru
Гостиница «Юность» г. Тула, ул. Войкова, д. 4	(4872) 31-27-19	voikova4@yandex.ru
Гостиница «Аравана» г. Тула, ул. Болдина, д. 137/2	8-910-168-15-67, 8-920-760-09-90	www.aravana-tula.ru buch_autolux@mail.ru
Мини-гостиница «ЮлиАнна» г. Тула, пер. Городской, д. 15а	(4872) 24-10-19, 24-08-42, 8-906-620-18-18	www.juli-anna.ru juli-anna71@mail.ru
Гостиница «На Каминского» г. Тула, ул. Каминского, д. 33	(4872) 30-73-37	www.tula-hotels.ru
Гостиница «Талисман» г. Тула, ул. Мезенцева, д. 34	(4872) 35-05-84, 8-920-273-10-30	www.talisman71.ru talisman-tula@yandex.ru
Отель «София» г. Тула, ул. Каминского, д. 27	(4872) 25-13-31	www.hotel-sofi.ru info@hotel-sofi.ru
Гостиница «Pegas Club» г. Тула, ул. Демидовская, д. 179а	(4872) 25-11-05, 25-11-03	www.pegasclub.megatula.ru
Гостиница «Корона» г. Тула, ул. Болдина, д. 94	(4872) 26-14-94	–
Гостиница «Сатурн» г. Тула, ул. Октябрьская, д. 24	(4872) 70-01-00, 47-15-99	–
ГК «Саяны» г. Тула, ул. Д. Ульянова, д. 31	(4872) 21-47-26	www.sayany-tula.ru mdc-sayany@mail.ru
Мини-гостиница «Постоялый двор» г. Тула, ул. Пролетарская, д. 19	8 (4872) 42-73-31, 8-953-424-92-60	www.dvor-t.ru zakaz@dvor-t.ru
Гостевой дом «Европейский» г. Тула, ул. Войкова, д. 39	(4872) 38-43-12, 36-19-91	www.evrohotel.ru zakaz@evrohotel.ru
Гостиница «VIZIT» г. Тула, ул. Кирова, д. 22	(4872) 38-51-63	talisman71@mail.ru
Гостевой дом «Олимп» г. Тула, ул. Декабристов, д. 1	8-920-792-57-77	www.olimp.megatula.ru Olimp.hotel@yandex.ru





Ресторан «Traveler's Coffee» г. Тула, пр. Ленина, д. 86	(4872) 35-91-13	Кофе, ам., евр., Бл, Wi-Fi Средний счет: до 500 руб.
Кафе «Прокофий» г. Тула, пр. Ленина, д. 60/12	(4872) 36-22-55	Кофе, рус., Wi-Fi Средний счет: до 500 руб.
Кафе «Тарелка» г. Тула, ул. Кирова, д. 23а, ТЦ «Лагуна»	(4872) 71-72-71	Ит., рус., Бл Средний счет: до 500 руб.
Кафе «Советская чебуречная» г. Тула, ул. Советская, д. 16	(4872) 56 15 88	Евр., рус. Средний счет: до 500 руб.
Кафе «Шоколад» г. Тула, пр. Ленина, д. 31	(4872) 30-50-90 www.chokoladkafe.ru	Кофе, лат., рус., яп., Бл Средний счет: до 500 руб.
Ресторан «Якитория» г. Тула, ул. Кутузова, д. 100	(4872) 44-22-11 www.yakitoriya.su	Яп., Бл, Wi-Fi Средний счет: 500–1500 руб.
Ресторан «Сакура» г. Тула, пр. Ленина, д. 52а	(4872) 31-28-36	Яп., Бл Средний счет: 500–1500 руб.
Ресторан «Славянский» г. Тула, ул. Староникитская, д. 54	(4872) 70-47-05 www.slavyansky71.ru	Рус., Бл, Wi-Fi Средний счет: 500–1500 руб.
Ресторан «Beerlin» г. Тула, пр. Красноармейский, д. 4	(4872) 21-02-70	Евр., Бл, Wi-Fi Средний счет: 500–1500 руб.
Ресторан «Guinness» г. Тула, ул. Ф. Энгельса, д. 66	(4872) 35-76-06 www.krkpremier.ru	Евр., арм., Бл, Wi-Fi Средний счет: 500–1500 руб.
Ресторан «Петр Петрович» г. Тула, ул. Первомайская, д. 13а, к. 15	(4872) 71-74-00	Евр., Wi-Fi Средний счет: 500–1500 руб.
Ресторан «Лисья нора» г. Тула, ул. Первомайская, д. 12	(4872) 70-05-37	Евр., Бл, Wi-Fi Средний счет: 500–1500 руб.
Ресторан «Куршавель» г. Тула, ул. Луначарского, д. 1	(4872) 70-40-70	Евр. Средний счет: 500–1500 руб.
Кафе «Печки-лавочки» г. Тула, ул. Рязанская, д. 36а	(4872) 24-14-53	Евр., Бл Средний счет: 500–1500 руб.
Кафе «Fresh» г. Тула, ул. Советская, д. 14	8-980-727-97-77	Евр., яп., Бл Средний счет: 500–1500 руб.
Ресторан «In Friday We Trust» г. Тула, пр. Ленина, д. 52	(4872) 31-13-51	Ам., Бл, Wi-Fi Средний счет: 500–1500 руб.
Ресторан «Библиотека» г. Тула, пр. Ленина, д. 91	(4872) 35-05-76	Фр., Wi-Fi Средний счет: 500–1500 руб.
Ресторан «Тихая гавань» г. Тула, ул. Кирова, д. 8	(4872) 70-08-43 www.tihaya-gavany.ru	Евр., рус., Wi-Fi Средний счет: 500–1500 руб.
Ресторан «Чили» г. Тула, ул. Ф. Энгельса, д. 66	(4872) 35-76-06 www.vpremiere.ru	Лат., евр., интер., Бл, Wi-Fi Средний счет: 500–1500 руб.
Ресторан «Советский спорт» г. Тула, пр. Ленина, д. 57	(4872) 36-40-84 www.vpremiere.ru	Евр., рус., бар, Бл, Wi-Fi Средний счет: 500–1500 руб.

КУХНИ: **арм.** – армянская; **ам.** – американская; **евр.** – европейская; **рус.** – русская; **укр.** – украинская; **ит.** – итальянская; **интер.** – интернациональная; **лат.** – латиноамериканская; **фр.** – французская; **яп.** – японская; **средиз.** – средиземноморская; **кофе** – кофейни; **Бл** – Бизнес-ланч.



ВСЕРОССИЙСКИЙ ФОТО ЭКОКОНКУРС «ЗЕЛЕНАЯ РОССИЯ»

Чтобы стать участником нужно прислать организаторам на e-mail: **photo@greenrussia.travel** фотографии с указанием: номинации фото, ФИО автора, города и страны, названия фото, местности России, где сделано фото. От одного человека принимается не более 1 фото/1 номинация.

Призовой фонд: лучшие фотографии будут экспонироваться на передвижной эковыставке-экспозиции «Зеленая Россия» в серии GREEN EXHIBITION и размещены на страницах экопутеводителя в серии GREEN GUIDE, участники получат сертификаты, а победители будут награждены ценными призами.

Порядок проведения: фотографии (не менее 1 мgb./фото) на конкурс принимаются с 1 января по 31 декабря 2013 г.



Сроки проведения: 1 января - 31 декабря 2013 г.

Тема конкурса: «Зеленая Россия».

Номинации конкурса: флора; фауна; подводный мир; лес; реки и озера; человек и природа; экологическая проблема.



фотографы в защиту природы и окружающей среды

Организатор
Фонд «Всемирная Флора Фауна»
www.wff44.ru



**ТУЛЬСКИЙ ГОСУДАРСТВЕННЫЙ АКАДЕМИЧЕСКИЙ ТЕАТР ДРАМЫ ИМЕНИ М. ГОРЬКОГО**

Театр имеет богатую историю. 19 декабря 1777 года был дан первый театральный спектакль. Тула гордится тем, что из ее театра вышли замечательные актеры русской сцены конца XVIII – начала XIX веков. В 1822 году в Туле работал гениальный русский актер М. С. Щепкин, откуда и был переведен в Московский Малый Императорский театр, где прослужил сорок лет, став лучшим артистом своего времени. В 1832 году на тульских подмостках со-

стоялся дебют родоначальника артистической династии Малого театра П. М. Садовского. В 1970 году театр получил новое, уникальное здание, создатели которого были удостоены Государственной премии РСФСР.

г. Тула,
пр. Ленина, д. 34а

(4872) 36-73-32, 36-34-39

www.tuldramteatr.ru

**ТУЛЬСКИЙ ТЕАТР ЮНОГО ЗРИТЕЛЯ**

Тульский театр юного зрителя основан в 1931 году. Театр был создан на базе Тульского ТРАМа (Театра рабочей молодежи). Важное место в программе будущего театра отводилось работе с родителями, педагогами, для которых театр должен был стать помощником в воспитании детей.

В 1936 году театр переезжает в помещение бывшего Народного дома, где и существует по сегодняшний день. Сегодня Тульский театр юного зрителя работает не только для детей и молодежи города. Спектакли с радостью

принимают зрители всей Тульской области. Всего за семьдесят лет существования на сцене театра было поставлено 420 спектаклей.

г. Тула,
ул. Коминтерна, д. 2

(4872) 56-97-66

www.tulatuz.ru
teatrutz1931tula@rambler.ru

**ТУЛЬСКИЙ ГОСУДАРСТВЕННЫЙ ТЕАТР КУКОЛ**

10 февраля 1937 года в Тульском театре юного зрителя художником Н. П. Чеховым и актрисой Н. А. Лисовской, в порядке творческого эксперимента, был подготовлен и поставлен первый кукольный спектакль «Сказки Пушкина», приуроченный к столетию со дня смерти великого поэта. Так в городе Туле произошло зарождение театра кукол.

На сегодняшний день коллектив Тульского государственного театра кукол выделяется среди других самым обширным репертуаром и многообразием жанров – более пятидесяти наименований, рассчитанных на самые различные вкусы и возрасты, в том числе и для взрослых зрителей. Это русские народные сказки, романтические истории, скоморошины, классические драмы, мюзиклы, водевили, иронический детектив и др.

г. Тула,
ул. Советская, д. 62/15

(4872) 36-40-19, 31-20-97

www.tgtk.org
tgtk@rambler.ru

**ТУЛЬСКИЙ МУНИЦИПАЛЬНЫЙ ТЕАТР
РУССКОЙ ДРАМЫ «ЭРМИТАЖ»**

«Эрмитаж» – это уютный и гостеприимный театр, в котором проходят спектакли для детей и взрослых, концерты-квартирники российских и зарубежных исполнителей, а также выставки, фестивали и творческие вечера.

Но главным образом, театр «Эрмитаж» – это творческая команда профессиональных актеров, режиссеров и организаторов, чья общая цель – подарить тульскому зрителю новые впечатления, удивить и увлечь аудиторию в

мир творчества и нестандартных идей. Под эгидой театра «Эрмитаж» проходит ежегодный международный фестиваль уличных театров «Театральный дворик».

г. Тула,
ул. Щегловская Засада, д. 34

(4872) 41-27-32, 41-95-77

www.teatr-ermjtazh.ru
info@teatr-ermjtazh.ru

**ТУЛЬСКИЙ КАМЕРНЫЙ ДРАМАТИЧЕСКИЙ ТЕАТР**

Камерный драматический театр был создан в марте 2005 года. История театра началась с 1999 года, когда на сцене Тульского театра кукол состоялась премьера спектакля «Стекланный зверинец» по пьесе американского драматурга Т. Уильямса.

Сегодня Камерный драматический театр – это труппа профессиональных актеров и зал на 45 человек. Этот театр не для многочисленной публики. Он для тех, кто жаждет очутиться в самом сердце драмы на сцене, увидеть

капельки пота на напряженном лице обманщика и уловить дрожание ресниц первой влюбленности.

г. Тула, ул. Дзержинского, д. 8

(4872) 30-45-96

www.kdteatr.net
kdt_tula@mail.ru

**ТУЛЬСКИЙ ГОСУДАРСТВЕННЫЙ ЦИРК**

Тульский цирк был построен в 1870 году и является одним из старейших в России. Современное здание цирка было построено в 1962 году. В 1963 году представление «Тула-Париж», прошедшее во Франции, было удостоено приза Парижской Академии наук.

Его вместимость – две тысячи пятьдесят человек. На тульской арене выступали выдающиеся мастера циркового искусства, знаменитые клоуны: «Карандаш» – Михаил Николаевич Румянцев, Юрий Никулин со своим постоянным партнером Михаилом Шуйдиным, Олег Попов, Андрей Николаев, Мстислав Запашный, Александр Бондарев и другие прославленные артисты. При тульском цирке работает цирковая студия, выпускники которой выступают и в России, и за рубежом, гастролируя во Франции, Германии, Японии и других странах.

г. Тула, ул. Советская, д. 96

(4872) 31-12-98, 31-15-62

www.circustula.ru





ТУЛЬСКИЙ ОБЛАСТНОЙ КРАЕВЕДЧЕСКИЙ МУЗЕЙ



История создания. В 1919 году Тульская газета «Коммунар» сообщила своим читателям о том, что 18 мая в доме имени Карла Маркса состоится открытие Тульского художественно-исторического музея. Появление музея в условиях гражданской войны, разрухи и голода было событием неординарным, и не только для Тулы.

Предшествовала этому большая работа сотрудников Тульского Подотдела музеев и охраны памятников искусства и старины при Тульском губернском отделе народного образования. Подотдел сразу же взял под охрану ценнейшее собрание Тульской епархиальной Палаты древностей, организованной в середине 1880-х гг. преподавателем Тульской духовной семинарии, историком-краеведом, действительным членом Московского археологического общества Н. И. Троицким. Сотрудниками подотдела были обследованы национализированные дворянские усадьбы и ряд учреждений Тулы. В результате этой работы в музейный фонд поступили предметы палеонтологии и археологии, этнографии, живописи, а также гравюры, литографии, фарфор и фаянс, бисер, мебель, оружие, мрамор, бронза. Наиболее интересными были минусинские древности бронзового и железного веков, иконопись, резные фигурки, мебель, фарфор и бисер из собраний частных коллекционеров, полотно И. К. Айвазовского, Н. С. Самокиша, П. Р. Ковалевского, В. А. Тропинина, Л. Ф. Лагорио, Ю. Ю. Клевера, Н. Е. Рачкова.

Большинство предметов были представлены на художественно-исторической выставке, открывшейся 18 мая 1919 года в Доме им. К. Маркса. Однако, музея, как целостного научно-исследовательского учреждения, еще не было. Были подготовлены несколько проектов организации, структуры и работы Тульского художественно-исторического музея (ТХИМ.). Через газету «Коммунар» было дано объявление с призывом к гражданам Тулы и губернии сообщать о местонахождении художественных ценностей.

Через год, в мае 1920 года, была открыта постоянная музейная экспозиция. Вход в музей был бесплатным.

К 1927 году все чаще ставился вопрос об организации в Туле краеведческого музея, чему способствовало также массовое краеведческое движение, развернувшееся по всей стране. ТХИМ же был больше художественным, чем историческим.

На заседании комиссии Губоно 3 июля 1927 года было принято решение о слиянии ТХИМ и музея Революции (создан в 1926 г.) в единый Тульский краеведческий. За музеем признавалась роль консультанта по всем вопросам изучения и экономического освоения Тульской губернии. В 1932 году музей переезжал в другое здание – двухэтажный особняк с мезонином, памятником архитектуры конца XVIII века по улице Советской, 68, где находится и ныне. В связи с сокращением почти наполовину музейных площадей в прежнем здании был оставлен художественный отдел.

Работа в предвоенные годы. В предвоенные годы музей активно занимался экспедиционной и археологической деятельностью. В музей поступили крупные коллекции материалов Косогорского металлургического завода, Тульского патронного и сахарного заводов, музея коммунального хозяйства Тулы. Художественный отдел музея пополнился картинами И. К. Айвазовского, Г. Г. Мясоедова, И. И. Шишкина.

В начале 1930-х гг. в музее был создан живой уголок. В нем содержались лисица, волк, белые крысы, дикая утка, мелкие птицы Тульского края (щеглы, снегири, зяблики, жаворонки, чижи). Живой уголок привлекал огромное внимание посетителей, особенно детей. Это была интерес-



ная и необычная форма музейной работы, яркая иллюстрация и дополнение к основной экспозиции.

В связи с образованием в сентябре 1937 года Тульской области музей становится областным краеведческим. В июле 1939 года из состава Тульского областного краеведческого музея (ТОКМ) был выделен художественный отдел в качестве самостоятельного Тульского областного художественного музея.

Работа музея во время ВОВ. С первых же дней Великой Отечественной войны работа ТОКМ была перестроена на военный лад: главное внимание уделялось выставкам и лек-

циям на военную тематику. Выставки организовывались в военных госпиталях, воинских частях.

18 августа 1941 года областной отдел народного образования издал приказ о консервации музея, его штат был сокращен до 4 человек. В октябре 1941 года в связи с приближением немецко-фашистских войск к Туле было принято решение об эвакуации ряда ценных предметов ТОКМ. В г. Курган Челябинской области были эвакуированы предметы этнографии, оружия, культура, домашнее быта, нумизматики, иконописи, археологии, пушки XVII века, предметы из отдела строительства (в том числе и фотографии), старопечатные и рукописные книги, фонд В. В. Вересаева, весь архив музея. Все оставленное имущество музея было сконцентрировано на первом этаже и в подвале здания.

К сожалению, в войну ТОКМ лишился ряда интересных и ценных материалов. В сентябре 1941 года из фондов были изъяты и переданы в Тульское отделение ГАУ НКВД большевистские газеты дореволюционного периода, в том числе тульские издания, фотографии и негативы по революционному движению, открытки и письма русских солдат и военнопленных периода первой мировой войны. В мае 1943 года был изъят архив журнала «Авангард». Таким образом, на долгие годы стали закрытыми для исследователей важнейшие источники по революционному движению в Туле, по благотворительной деятельности общественных организаций в годы Первой мировой войны.

К апрелю 1944 года из г. Курган были возвращены находившиеся в эвакуации музейные предметы.

Послевоенные годы. В 1947 году музей вновь был открыт для посетителей. Была построена новая постоянная экспозиция по трем основным отделам: отделу природы, отделу истории, отделу социалистического строительства и Великой Отечественной войны.

В 1950–60–70 гг. были полностью перестроены все экспозиции Тульского областного краеведческого музея. На их основе проводилась разнообразная научно-просветительская работа.

С 1987 г. началась самостоятельная археологическая деятельность краеведческого музея. Раскопки ведутся в местах, где возникает реальная опасность уничтожения культурного слоя. В течение ряда лет археологическая экспедиция ТОКМ успешно исследовала многослойное поселение Мельгуново-3 в Узловском районе Тульской области, территорию старой Тулы.

Реорганизация. К сожалению, с 2008 года музей закрыт на реконструкцию. Постоянная краеведческая экспозиция была свернута. Тем не менее, даже работая в столь трудных условиях, ТОКМ вырос в целое музейное объединение, а его научные сотрудники продолжили проводить значительную экспозиционную, научно-исследовательскую, собирательскую, публикаторскую, методическую и культурно-просветительную работу.

Режим работы: 10:00–18:00, последняя среда месяца – санитарный день.

Владелец экокарты GLC оплачивает вход и имеет право провести с собой бесплатно одного посетителя.

г. Тула,
ул. Советская, д. 68

(4872) 36-78-83

toialm-metod@mail.ru



**МУЗЕЙ «ТУЛЬСКИЕ САМОВАРЫ»**

TOP 44

Тула издавна известна своими промыслами: гармонным, оружейным, пряничным, самоварным. Но именно самовар стал характернейшим символом русского быта. Будучи украшением дома, он с момента своего появления занял особое место среди медных бытовых изделий. Ведь чаепитие из русского самовара – это традиция, которая уже более двух веков хранится русскими людьми. Этот ритуал снискал такую же популярность в России, как чайная церемония в Китае и Японии, послеполуденный чай в Англии, приготовление мате в Бразилии. Чтобы туляки и гости города имели возможность познакомиться с историей самоварного производства, в городе Туле 7 ноября 1990 года был открыт музей «Тульские самовары». Коллекция музея начала формироваться задолго до этой даты. Именно ее постепенный рост в фондах областного краеведческого музея потребовал организации экспозиции в отдельном здании и выделения этой экспозиции в филиал.

Основная часть коллекции поступила из фондов Тульского областного краеведческого музея и из фондов ГИМа. Закупались и коллекции, благо в Туле самовары любили и коллекционировали. Уже на этом этапе формирования фондов был установлен один из основных принципов: предпочтение отдается тульскому самовару.

В музее экспонируются более 330 самоваров. Это жаровые, электрические, сувенирные самовары и самовары, работающие на альтернативных видах топлива. В экспозиции показано развитие самоварного производства в Туле – от первой мастерской братьев Лисициных до самоварной фабрики Баташевых и современных заводов «Штамп» и «ТПЗ». Некоторые экспонаты музея выставлялись в Лондоне, Париже, Риме, Москве, Ижевске. Наибольший интерес у посетителей вызывают самый старый экспонат в нашем музее – самовар фабрики Ивана и Назара Лисициных, коллекция самоварчиков, подаренных детям Николая II, самовар «Теремок», миниатюрный самовар высотой 11 мм, сувенирные самовары из нетрадиционных материалов.

С первых дней своего открытия музей «Тульские самовары» стал одним из самых посещаемых в городе, поэтому основным направлением его работы является экскурсионное обслуживание посетителей. Кроме того, на базе музея ведутся и другие формы научно-просветительской работы: проводятся лекции, семинары, выставки по краеведческой тематике. Для детской аудитории были разработаны занятия «Рождество», «Масленица», а также максимально адаптированная к раннему детскому возрасту экскурсия «В гостях у домовенка Кузи». Музей выпустил набор открыток «Тульские самовары», буклет «Тульские самовары», буклет для детей «Самовар Иван Иваныч», монографию Л. В. Бритенковой «Тула самоварная».

Идут годы, а Тула, как и прежде, – центр самоварного производства. Безгранична выдумка тульского самоварщика. Не зря же о туляках сложили поговорку: «Дай туляку кусок железа, он сотворит чудо».

Режим работы: 10:00–18:00, выходной – понедельник.

Владелец эскиарты GLC оплачивает вход и имеет право провести с собой бесплатно одного посетителя.

г. Тула,
ул. Менделеевская, д. 8

(4872) 31-23-33

toialm-samovary@mail.ru



**ДОМ-МУЗЕЙ В. В. ВЕРЕСАЕВА**

Музей посвящен писателю, пушкинисту, переводчику и литературному критику В. В. Вересаева (1867–1945).

Литературно-мемориальный Дом-музей В. В. Вересаева был открыт 15 января 1992 г. в доме, принадлежавшем семье известного тульского врача, представителя старинного польского дворянского рода, Викентия Игнатьевича Смидовича. Именно в нем 16 (4) января 1867 г. появился на свет ребенок – будущий писатель Викентий Викентьевич Вересаев.

В Туле и Тульской губернии прошли детские и юношеские годы писателя (1867–1884 гг.), сюда приезжал он на каникулы в годы учебы (1884–1894 гг.). Здесь он жил во время ссылки из Петербурга за участие в революционной деятельности в 1901–1903 гг., сюда же Вересаев приезжал и в последующие годы.

Тульские просторы отражены в «Воспоминаниях», в повести «Без дороги», «На повороте» и в других произведениях.

Атмосфера уютного родительского дома передана в разделах экспозиции «Семья Смидовичей», «Комната Вити Смидовича»,

посвященных его детству и юности. Семейные портреты, книги из отцовской библиотеки, одной из лучших тогда в Туле, старинная мебель и предметы быта – все это показано в интерьерах первых двух комнат. Далее представлен жизненный и творческий путь писателя – земляка, яркого представителя русской классической литературы.

Особо выделен интерьер московского рабочего кабинета В. В. Вересаева с мемориальной обстановкой, личными вещами и библиотекой писателя.

В доме было традицией устраивать семейные чтения по вечерам, день немецкого языка раз в неделю, детские танцевальные вечера на святки, приглашать интересных людей.

Усадьба Смидовичей и ныне является местом собрания тульской интеллигенции. Дом-музей В. В. Вересаева продолжает жить традициями отчего дома писателя.

В большом зале проходят литературно-музыкальные гостиные, встречи с интересными людьми, периодические Вересаевские чтения, неизменно звучат стихи и живая музыка, которыми сопровождаются и детские праздники: рождественские балы с елкой, украшенной старинными игрушками, пасхальные встречи, «семейные чтения».

В основе экспозиции музея – личные вещи писателя, его произведения, фотографии, портреты, переданные в фонды музея по завещанию В. В. Вересаева. Особое место занимает воссозданный из подлинных предметов интерьер рабочего кабинета В. В. Вересаева и библиотека писателя. Дом-музей В. В. Вересаева является единственной сохранившейся в городе Туле усадьбой городского типа. Прогулка по саду, неповторимо прекрасному в любое время года, дополняет экскурсию по залам музея.

Режим работы: 10:00–18:00, выходной – понедельник.

Владелец экокарты GLC оплачивает вход и имеет право провести с собой бесплатно одного посетителя.




г. Тула,
ул. Гоголевская, д. 82

(4872) 56-77-31

toialm-veresaev@mail.ru



**МЕМОРИАЛЬНЫЙ МУЗЕЙ Н. И. БЕЛОБОРОДОВА**TOP
44

Николай Иванович Белобородов – изобретатель первой в России хроматической гармоники и организатор первого в мире оркестра гармонистов. Создание гармоники с хроматическим строем явилось первым и важным шагом на пути совершенствования инструмента. Изобретенный им инструмент начал свое бурное развитие как в сольном, так и в коллективном исполнении и послужил прообразом баяна. Деятельность Н. И. Белобородова внесла большой вклад в развитие музыкальной истории России и Тульского края. Отечественное производство гармоник началось в промышленном центре России – Туле. Самые примитивные образцы ручных гармоник были изготовлены в начале XIX века тульскими мастерами – братьями Шкунаевыми в своей домашней мастерской.

Процессу производства гармоник положила начало привезенная оружейником И. Сизовым с Нижегородской ярмарки в 1830 году простейшая пятиклапанная гармоника. Новая гостя наша нашла приют на окраине города в Чулковской слободе, и отсюда она начала свой победный марш по городам России. Наиболее значительными в Туле были фабрики гармоник Воронцовых, Киселевых, Чулкова, Буравцева, Барымова, Потапова.

Первые образцы русских гармоник отличались хорошим качеством, но имели существенный изъян – отсутствие хроматического строя. Это ограничивало их музыкально-художественные возможности. Николаю Ивановичу хотелось переделать голоса инструмента так, чтобы на нем можно было исполнять классические произведения. У Белобородова возникла идея создания новой модели гармоники. В марте 1878 года первая в России хроматическая гармоника была сконструирована, и опыт оказался на редкость удачным.

В память о музыканте, тульском самородке в центре города – на проспекте Ленина – был открыт мемориальный музей Н. И. Белобородова, в экспозиции которого представлены знаменитая «белобородовская хромка», изготовленная в 1878 году мастером Л. А. Чулковым, документы, фотографии, музыкальные инструменты, предметы быта.

Тульские гармони и баяны пользуются заслуженным признанием и спросом не только в России, но и за рубежом.

Экскурсии по предварительным заявкам. Возможны экскурсии для малокомплектных групп (1–5 человек).

Режим работы: вторник – воскресенье с 10:00 до 18:00.

Владелец экокарты GLC оплачивает вход и имеет право провести с собой бесплатно одного посетителя.

г. Тула,
пр. Ленина, д. 16

(4872) 36-18-85

toialm-beloborodov@mail.ru



**ИСТОРИКО–МЕМОРИАЛЬНЫЙ МУЗЕЙ
«НЕКРОПОЛЬ ДЕМИДОВЫХ»**TOP
44

С давних времен город Тула был известен, прежде всего, как старейший металлургический и оружейный центр. В 1595 году по указу царя Федора Иоанновича в тульском Заречье на правом берегу реки Упы была основана казенная Кузнецкая (Оружейная) слобода – колыбель оружейной Тулы. В Оружейной слободе находились родовые владения талантливых оружейников, а позднее и выдающихся промышленников, меценатов Демидовых. Именно в Туле зародилось непревзойденное демидовское мастерство, предпринимательский талант, технический опыт, значительно повлиявшие на дальнейшее становление и развитие отечественной металлургии и оружейного дела. В 1694–1695 годах на тульской земле был пущен в работу первый железодельательный завод Никиты Демидова, положивший начало мощному семейному промышленному хозяйству. Как известно, в 1712 году Петр I издает указ о создании в Туле первого государственного оружейного завода. Долгое время поставки металла для изготовления ружей осуществлялись с Тульского и Уральских заводов Демидовых.

Историко–мемориальный музей «Некрополь Демидовых» был открыт для посетителей в 1996 году к 340–летию со дня рождения Никиты Демидовича Демидова. Музей посвящен истории известного в России и Европе рода Демидовых, владельцев металлургических и металлообрабатывающих заводов. В составе музея уникальный памятник – фамильная усыпальница Демидовых, что в Николо–Заречком храме. Музей расположен в исторической части Тулы, в Заречье, на территории бывшей Оружейной слободы. В 1996 году в Туле был установлен первый в России памятник Никите Демидову работы скульптора А. И. Чернопятова.

В экспозиционном зале музея представлены уникальные предметы из археологических раскопок родовых усыпальниц Демидовых, подлинные образцы раннего тульского оружейного производства XVI–XVIII вв., медная посуда работы уральских мастеров, редкие изображения представителей династии Демидовых, в том числе современных потомков.

Кроме того, в музее демонстрируются предметы замочно–скобяного производства XVIII–XIX вв., с клеймами торговых домов и фабрик Тулы, миниатюрные фигурные замочки конца XVIII в. в виде двуглавого орла, коня, сердца, птицы – синир, а также дисковый кодовый замок, который открывается на слово «Тула» и многое другое. Особый интерес представляют памятники науки и техники I категории – часы солнечные наклонные универсальные нач. XIX в. и астролябия геодезическая 1815 года.

В современной Туле имя Демидовых увековечено в названиях улиц, учебных заведений. «Демидов» – это один из наиболее часто встречающихся современных брендов в названиях коммерческих предприятий и торговых марок. Демидовы – это символ лучших производственных и предпринимательских традиций, отменного качества и высокого профессионализма.

Режим работы: с 10:00 до 18:00, выходной – понедельник.

Владелец экокарты GLC оплачивает вход и имеет право провести с собой бесплатно одного посетителя.

г. Тула,
ул. Демидовская, д. 9

(4872) 39-37-74

demidovmuzei@mail.ru





ТУЛЬСКИЙ ГОСУДАРСТВЕННЫЙ МУЗЕЙ ОРУЖИЯ



В настоящее время Тульский государственный музей оружия размещается в двух зданиях: на территории Тульского кремля в здании бывшего Богоявленского собора и в новом здании по адресу ул. Октябрьская, д. 2. Фонды музея составляют памятники материальной культуры, документальные, изобразительные и письменные источники, связанные с историей огнестрельного и холодного оружия отечественного и зарубежного производства с XVII века до настоящего времени.

С 1724 г. в соответствии с распоряжением Петра I о том, что следует «старинные пушки и фузеи не переливать и не портить, а сдавать как курьез в цейхгаузы на хранение», на Тульском оружейном заводе (далее – ТОЗ) начали собирать интересные по конструкции и художественному оформлению образцы оружия. В 1775 г. Екатерина II во время посещения ТОЗ, осмотрев собранное оружие, отобрала несколько образцов и приказала отправить их в Московскую Оружейную палату. Тогда же императрица распорядилась создать на заводе Палату редкого и образцового оружия.

В 1873 г. во время реконструкции ТОЗ был поставлен вопрос о создании при заводе музея, в котором следовало сосредоточить все историческое оружие, хранящееся на предприятии. Музей был торжественно открыт 30 августа 1873 г. в одной из комнат правления завода.

В первые годы советской власти имущество музея было рассредоточено по кабинетам, мастерским и складам оружейного завода. Центральное правление артиллерийских заводов принимает решение передать музей в ведение отдела музеев при губернском отделе народного образования. Музей был открыт на территории ТОЗ 16 ноября 1924 г., и его посещали только организованные группы по предварительным заявкам.

В 1972 г. музей был возвращен Тульскому оружейному заводу.

В 1985 г. музей переехал в реконструированное здание бывшего Богоявленского собора, находившееся на балансе оружейного завода. В новом здании было представлено музейное собрание, достаточно полно рассказывающее об этапах становления оружейного производства в Туле, о прогрессе русской оборонной промышленности в разные периоды истории России.

Постановлением Правительства Российской Федерации от 29 августа 1996 г. на базе коллекций образцов оружия, собранных на Тульском оружейном заводе, был создан Тульский государственный музей оружия.





Новое здание музея – шестиэтажное с купольным завершением в виде шлема древнерусского воина, располагается в исторической части города, связанной с зарождением тульского оружейного производства. Общая площадь зданий и сооружений музейного комплекса – 14061,3 м². Пропускная способность музея – 10 тыс. посетителей в месяц.

В здании предусмотрены следующие функциональные зоны:

- **Первый этаж:** входная зона, билетная касса, справочная служба, музейный киоск, конференц-залы на 216 и 60 мест, презентационная зона, помещение для мероприятий с детьми, пространство для временных выставок, информационно-библиотечный центр, фондохранилище, медпункт, кафе на 56 мест.
- **Второй – четвертый этажи** – экспозиционные залы и служебные помещения.
- **Пятый этаж** – экспозиционный зал с галерей.

На территории музея имеются площади (584,7 м²) для открытого экспонирования крупногабаритных образцов вооружения и военной техники.

Все экспозиционные площади «шлема» заняты выставками:

- **Выставка-продажа «Тульские бренды».** Модели оружия, знаменитые тульские пряники, самовары, филимоновская игрушка и другие сувениры.
- **Выставка «Тула – арсенал и щит России».** Уникальные предметы из собственных фондов, а также продукция девяти предприятий оборонно-промышленного комплекса Тулы. На выставке представлены 185 образцов оружия, макетов и моделей военной техники, действующие миниатюрные модели оружия.
- **Выставка «Охотничье оружие: взгляд сквозь прицел истории».** На выставке экспонируется охотничье оружие российского и иностранного производства XVIII–XXI вв. (128 образцов). Многие предметы представлены впервые.
- **Выставка «И память подвиг прадедов хранит»**, посвященная 200-летию победы России в Отечественной войне 1812 года. Выставка отражает влияние Отечественной войны 1812 года на сферы жизни русского общества.
- **Выставка «Задонщина. Взгляд из XXI века».** Государственный музей-заповедник «Куликово поле» представляет в Тульском государственном музее оружия результаты изучения места Мамаева сражения последних лет.

Режим работы: в Тульском кремле – ежедневно с 10:00 до 19:00, касса до 18:00; в новом здании (ул. Октябрьская, 2) – ежедневно с 10:00 до 18:00, касса до 17:00, пятница и суббота с 10:00 до 20:00, касса до 19:00. В обоих зданиях последний вторник каждого месяца – санитарный день.

Стоимость билетов: взрослые – 150 руб.; пенсионеры, учащиеся – 80 руб.; льготные категории граждан – бесплатно (при предъявлении соответствующих документов).



г. Тула, ул. Менделеевская, д. 2,
г. Тула, ул. Октябрьская, д. 2

(4872) 31-10-04

www.arms-museum.tula.ru
info@arms-museum.tula.ru



**ТВОРЧЕСКИЙ СОЮЗ
«ГИЛЬДИЯ МАСТЕРОВ–ОРУЖЕЙНИКОВ»**

Творческий Союз «Гильдия мастеров–оружейников» (ГиМО) был создан в Москве 17 июня 1999 года и объединяет сейчас более 70 мастеров из разных городов нашей страны, в том числе 19 тульских оружейников. Здесь создается авторское холодное художественное оружие, которое по праву занимает ведущее место в мире.

Многие тульские мастера–оружейники являются членами Союза художников России и Творческого Союза художников России.

Три тульских мастера являются государственными экспертами на право производства экспертиз культурных ценностей (художественно оформленное холодное и огнестрельное оружие (современное авторское оружие).

Работы мастеров находятся на вечном хранении в собраниях Оружейной Палаты и музея Президентского Полка Московского Кремля, Государственного Эрмитажа, Тульского музея оружия. Мастера ежегодно проходят научные стажировки и учебные занятия, проводимые в фондах и экспозициях музеев Москвы и Петербурга.

Несколько тульских мастеров–оружейников награждены Почетными грамотами Министерства культуры РФ «За большой вклад в развитие культуры», Благодарностями Министерства культуры, знаком Министерства культуры «За большой вклад в развитие культуры», грамотами МВД России «За значительный вклад и активное содействие органам внутренних дел», Правительственными телеграммами, грамотами, призами и благодарностями после выставок. О тульских мастерах, создающих авторское холодное художественное оружие, единственное в своем роде во всем мире, знают многие в нашей стране и за ее пределами.

За годы существования гильдии проведена огромная работа по пропаганде высококравственного отношения к авторскому холодному оружию и воспитанию отношения к авторскому оружию как к работам, стоящим в одном ряду с произведениями искусства – живописью, графикой, скульптурой.

г. Тула

-

www.rusartknife.org**КУЗНЕЦОВ ВИКТОР**

Член Творческого Союза «Гильдия мастеров - оружейников» с 2003 года, член Союза художников России, неоднократный участник многих престижных российских выставок авторского холодного оружия, участник международной выставки в Московском Манеже. С 1991 года работает в области авторского холодного оружия. Главная линия в творчестве – продолжение тульских оружейных традиций и развитие техники изготовления и художественной отделки охотничьего оружия.

Скидка по экокарте GLC распространяется на работы автора.

г. Тула

8-910-941-12-64

KuznetsovViktor71@yandex.ru



г. Тула

СЕРГЕЙ ДАНИЛИН

Родился в Туле в 1959 году. Работал художником - гравёром в ЦКИБ СОО с 1976 по 1989 гг.

Член Союза художников России, гильдии мастеров-оружейников. Участник многочисленных российских и зарубежных выставок, в их числе неоднократно в Оружейной Палате государственного историко-культурного музея-заповедника «Московский Кремль».

Использует различные материалы: металл, камень, рог, кость, дерево и пр. Основное направление в работе – художественное оружие, гравировка, барельеф, скримшоу, булино.

Работы хранятся в Оружейной Палате и в частных собраниях коллекционеров России и за рубежом.

Скидка по экокарте GLC распространяется на работы автора.

8-910-703-34-69

sd455909@gmail.com
sdgrav@yandex.ru



Эксперт по культурным ценностям (художественно оформленное холодное и огнестрельное оружие). Награжден грамотой Министерства культуры РФ «За большой вклад в развитие культуры».

Скидка по экокарте GLC распространяется на работы автора.

г. Тула

8-910-941-73-70

semenov-graver@yandex.ru



г. Тула

8-920-764-98-10

www.kurbatov.ru
kurbatov@mail.ru

**АЛЕКСАНДР КУРБАТОВ**

Выпускник Абрамцевского художественно – промышленного училища, отделение художественной обработки металла. Авторским художественным оружием занимается с 1990 года. Кузнец-клиночник. Член Союза художников России и гильдии мастеров оружейников, эксперт Росохранкультуры, награжден серебряной медалью Российской Академии Художеств в области дизайна, участник многих выставок. На фото представлена работа «Шофе». Экспонировалась в Лувре (Париж).

Скидка по экокарте GLC распространяется на работы автора.



ТУЛЬСКИЙ МУЗЕЙ ИЗОБРАЗИТЕЛЬНЫХ ИСКУССТВ

TOP
44

Тульский музей изобразительных искусств был открыт в 1919 году. С 1964 года коллекция музея располагается в специальном здании, построенном по проекту тульского архитектора П. М. Зайцева.

В настоящее время Тульский музей изобразительных искусств является одним из крупнейших музеев Российской Федерации, в его фондах хранятся более 23 тысяч произведений живописи, графики, скульптуры, декоративно-прикладного и народного искусства.

Гордостью музея являются произведения выдающихся русских художников 16 – 20 веков: А. Антропова, В. Боровиковского, В. Тропинина, И. Айвазовского, И. Шишкина, И. Репина, Г. Мясоедова, В. Сурикова, В. Поленова, И. Левитана, Б. Кустодиева, В. Серова, К. Коровина, М. Нестерова; художников авангардных направлений 1910 – 1930-х годов, таких как П. Кончаловский, А. Куприн, В. Рождественский, В. Кандинский, А. Родченко, Л. Попова, К. Малевич, Д. Штеренберг; искусство многих авторов последующих десятилетий, включая работы тульских художников.

Большую художественную значимость представляет коллекция западноевропейского искусства XVI – XIX веков. Это работы известных мастеров Италии (Леондро Бассано, Орацио Саммаккини, Лука Джордано, Доменико Фетти), Голландии (Клаас Моленар, Филипс Воуверман, Ян Вонк, Говард Флинк, Ян Гейсум), Фландрии (Даниэль Сегерс, Франс Снейдерс, Давид Тенирс Младший), Франции (Клод Верне, Эсташ Лесюер, Гюбер Робер).

В постоянной экспозиции музея представлена скульптура русских и европейских мастеров, прекрасные образцы изделий из стекла и фарфора ведущих европейских и российских фабрик. Наряду с широким показом выставок, музей ведет научно-исследовательскую и разнообразную по формам просветительскую работу, в том числе музейно-педагогическую.

Коллекция тульского музея хорошо известна не только в России, но и за рубежом. Многие работы экспонировались на выставках в США, Швеции, Германии, Франции, Испании.

Режим работы: с 11:00 до 18:00, по субботам – с 11:00 до 19:00, выходной – понедельник, санитарный день – последний вторник месяца.



г. Тула,
ул. Ф. Энгельса, д. 64

(4872) 35-40-53, 35-40-96

www.tmi-tula.ru
hudmuz@tula.net



МУЗЕЙ «ТУЛЬСКИЙ КРЕМЛЬ» (филиал Тульского музея изобразительных искусств)

Тульский кремль – это уникальный комплекс памятников истории и архитектуры, где можно воочию увидеть древние стены и башни, прогуляться по «боевому ходу» средневековой крепости, полюбоваться живописной панорамой старинного города оружейников. В ансамбль кремля, помимо стен и башен, не претерпевших существенных реконструкций с XVI в., входят два бывших кафедральных

собора: Свято-Успенский собор (XVIII в.) и Богоявленский собор (XIX в.), торговые ряды (XIX в.), здание первой городской электростанции (начало XX в.).

Круглый год по архитектурному ансамблю Тульского кремля проводятся обзорные экскурсии. В летнее время – проводятся экскурсии по башням и стенам крепости.

В башнях кремля ежегодно экспонируются разнообразные выставки. Среди них: «Орудия наказания в России XVI–XIX вв.» (в Никитской башне), «Тульский кремль – памятник оборонного зодчества XVI в.» (в башне Водяных ворот), «Восстание И. И. Болотникова и Тульский край» (в башне На погребу), а также выставки, посвященные истории города и знаменитым тулякам.

В 2012 году на территории кремля открылся новый музей – Музей декоративно-прикладного и народного искусства. На выставках «Народное искусство Тульского края» и «Народные промыслы России» туляки и гости нашего города могут увидеть экспонаты, представляющие традиционные промыслы Тульской земли – филимоновскую игрушку, белевское кружево, самоварное и пряничное производство и др.

Режим работы: с 10:00 до 18:00, выходной – понедельник.

г. Тула,
ул. Менделеевская, д. 2, Кремль

(4872) 36-27-45, 31-24-58

www.tmi-i-tula.ru
Kremli71@yandex.ru



ВЫСТАВОЧНЫЙ ЗАЛ МУЗЕЯ ИЗОБРАЗИТЕЛЬНЫХ ИСКУССТВ (филиал Тульского музея изобразительных искусств)

Выставочный зал является филиалом объединения с 1977 года. В своей деятельности он ориентируется на проведение разноплановых выставок и работу с детьми в изостудиях. Здесь экспонируется большое количество живописи, графики, скульптуры из собрания ТМИИ, работы современных тульских художников и мастеров других регионов. Часто проводятся выставки декоративно-прикладного и народного искусства России и зарубежных стран, фотовыставки.

Партнеры «Тульского музея изобразительных искусств» по выставочной деятельности:

- Государственный музейно-выставочный центр «РОСИЗО» (Москва)
- ВМО «Государственная Третьяковская галерея»
- Государственный Русский музей
- «Галерея Дом Нащокина» (Москва)
- Российская Академия художеств

Режим работы: с 10:00 до 18:00, по пятницам и субботам – с 11:00 до 19:00. Выходной – понедельник.

г. Тула,
пр. Красноармейский, д. 16

(4872) 56-09-92, 56-09-81

www.tmi-i-tula.ru
hudmuz@tula.net





МУЗЕЙ П. Н. КРЫЛОВА
(филиал Тульского музея
изобразительных искусств)

TOP
44

Музей Порфирия Никитича Крылова был создан в Туле в сентябре 1997 года. Творческое наследие художника, насчитывающее около 2 000 произведений живописи, графики, архивных документов и мемориальных вещей и переданное в дар музею сыновьями художника, позволило открыть филиал – музей П. Н. Крылова.

Этот музей стал единственным музеем в отдаленном от центра рабочем районе г. Тулы, деятельность которого ориентирована на художественно-эстетическое воспитание.

Произведения живописи и графики, хранящиеся в музее, отражают разные этапы творческого пути П. Н. Крылова (1902–1990), народного художника СССР, почетного гражданина г. Тулы, лауреата Ленинской и Государственных премий СССР, действительного члена Академии художеств СССР. Уроженец Тулы, один из прославленных мастеров содружества Кукрыниксы, Порфирий Никитич достиг выдающихся успехов не только в совместном искусстве Кукрыников, но и в индивидуальном творчестве. Его многогранный талант проявился в разных жанрах живописи и графики, книжной иллюстрации. Необычно обширна тематика искусства Крылова, сложен мир его художественных исследований, независимо от выбранного им жанра живописи – портрет, пейзаж, натюрморт. Пейзаж – особый мир творческих увлечений художника.

В своей работе музей ориентирован, прежде всего, на подрастающее поколение. Дошкольники и школьники Пролетарского района – постоянные посетители музея. Главной темой экскурсий и занятий с ними является творчество П. Н. Крылова, их прославленного земляка. Коллектив музея использует разнообразные формы работы с детьми. Проводятся циклы занятий, лектории по изобразительному искусству, концерты творческих коллективов города, музейные праздники и др.

Коллектив музея постоянно находится в творческом поиске, ищет новые интересные формы работы с детской аудиторией.

Режим работы: с 10:00 до 18:00, по пятницам – с 10:00 до 19:00.



г. Тула,
ул. Кутузова, д. 10

(4872) 41-07-01, 41-04-60

www.tmi-tula.ru
hudmuz@tula.net



МУЗЕЙ ТУЛЬСКОГО ПРЯНИКА

TOP
44

Начиная с середины XIX века популярность тульского пряника была настолько велика, что о нем рассказывали сказки и даже в старинных былинах были упоминания о печатном прянике, которым богатыри заедали вина заморские.

Первое письменное упоминание о тульском прянике нашли в писцовой книге за 1685 год и славится он с тех давних времен до наших дней. В Туле много известных и знаменитых изделий, которые имеют уникальное значение и нискали славу во всем мире.

Благодаря этому в Туле есть музей оружия, музей самоваров, музей гармоники имени Белобородова. Существует и музей Тульского пряника.

Музей «Тульский пряник» – один из самых молодых музеев города Тулы, но за годы своей работы он приобрел большую популярность не только в Туле, но и в Москве, Калуге, Серпухове, Чехове и многих других городах страны.

В музее представлена история уникального старинного лакомства, пришедшего к нам из глубины веков, пережившего взлеты и падения, потери и возрождение.

Здесь рассказывают о старинных традициях и обрядах, можно увидеть как его делают в современных условиях, и увидеть пряники, изготовленные на старинных формах. Здесь же в экспозиции представлен и самый маленький, чуть больше полтинника, пряник и гигантский – пудовый, единственный в стране.

За время посещения музея можно ознакомиться с представленной на пряниках историей нашей страны и событиями, проходившими за многие годы.

В экспозиции музея – пряники поздравительные, праздничные, заказные, исторические, именные, фигурные и почетные.

Туристам предлагается дегустация пряника с чаем и возможность приобрести свежайшие вкусные сувениры.

Режим работы: с 10:00 до 16:00 без обеда и в период с сентября по 20 июня без выходных.

Стоимость билетов: прием заказов на посещение музея по предварительной записи за 14–21 день по телефону.



г. Тула,
ул. Октябрьская, д. 456

(4872) 34-70-70

www.pryanik-tula.ru



МУЗЕЙНО-ВЫСТАВОЧНЫЙ ЦЕНТР «ТУЛЬСКИЕ ДРЕВНОСТИ»



Единственный интерактивный музей в Туле – уникальная возможность познакомиться не только с историей края, но и традиционными ремеслами, бытом и домашним укладом XVI–XVIII вв.

Археологический музей

Совершить путешествие в историю помогут уникальные экспонаты – находки Тульской археологической экспедиции.

Прошлое раскрывает тайны:

- эпоха каменного века
- позднесредневековый город
- военная история
- средневековое ремесло и торговля
- история железоделательного производства

Интерактивная экспозиция «Секреты тульских мастеров» представляет:

- русскую избу и мастерские XVI–XVIII вв. Здесь все можно потрогать руками, узнать как жили наши предки, как работали и как отдыхали, достать горшок из печи и ударить молотом по наковальне, сделать игрушку и отведать угощения.


Музейно-выставочный центр «Тульские древности» предлагает:

- обзорные экскурсии
- интерактивные программы для детей и взрослых
- музейные праздники и конкурсы
- экскурсии на английском языке
- развивающие занятия для детей от 3-х лет
- богатый выбор сувениров

Интерактивные программы:

- **Мы идем в музей.** Даже самых маленьких гостей ждет археологический музей. Во время увлекательного путешествия можно узнать, что такое музей, какие интересные вещи там хранятся и кто в музее работает, а так же особенности музейного этикета.
- **Археологическая сказка.** Следы мирного быта и тревожных дней войны – все это слои за слоем зашифровано в книге истории, прочитать ее помогает археология. Даже эта сложная наука станет понятной и интересной детям, если в их руках окажется кусочек керамического горшка или наконечник стрелы.
- **Экспериментальная археология. Керамика.** В чем разница остродонного и плоскодонного сосудов – можно узнать в музее, как изготовить горшок ленточным налепом и на гончарном круге – можно увидеть в гончарной мастерской. Откуда современные люди узнали так много о глиняной посуде? Им в этом помогла работа экспериментаторов и реставраторов, которые открывают секреты для посетителей.





Интерактивная экспозиция «Секреты тульских мастеров»:

- **Один день в русской избе** – уникальная возможность познакомиться с бытом и домашним укладом XVI–XVIII веков. Здесь гостей встречают радушные хозяева и угощают пряником и квасом. Взрослые познакомятся с работой по хозяйству, а дети со старинными русскими играми. На ночь при свете лучины бабушка рассказывает старинную сказку.
- **Урок в средневековой школе.** «Азбуку учат на всю избу кричат». Именно так заучивали церковнославянский алфавит, без которого не обойтись и на уроке чистописания, и при изучении буквенного счета. Научиться выводить буквы писалом и гусиным пером, читать старинные тексты можно только на уроке в средневековой школе. В дополнение умникам – похвала и почет, а нерадивым ученикам – «березовая каша» и горох.
- **Игровые и обрядовые куклы России.** Крестец... Закрутка пасхальная... Коляда... Кажется что это названия праздников? На самом деле это куклы. В жизни русского человека игрушки и куклы занимали особое место, поэтому не случайно наши предки говорили «игрушки–небалушки». А вот почему они так назывались, какова старинная технология изготовления кукол, почему с одними играли, а другие хранили в Красном углу – можно узнать у хозяйки русской избы.
- **Тульское чаепитие.** Как на Руси чаи гоняли...? Об этом можно узнать на родине самовара, в Туле. Как и когда родилась традиция чаепития в России поведают на ярмарке, которая собирает гостей – купцов со всех волостей. Узнать секрет самовара и тульского пряника, заключить выгодную сделку или просто душевно побеседовать можно только за чашкой ароматного чая. И конечно никто не уйдет с ярмарки без подарков.

Специализированные программы:

- «Не боги горшки обжигают»
- «Не кует железа молот, кует кузнец»
- «Дом вести – не рукавом трясти»
- «Что тебе в имени моем?»
- «Путешествие секундной стрелки»
- «Новый год на старый лад»
- «Святочные гадания восточных славян»
- «Душа моя Масленица»
- «Троица»

Режим работы: без выходных.

Владелец экокарты GLC оплачивает вход и имеет право провести с собой бесплатно одного посетителя.

г. Тула,
пр. Ленина, д. 47

(4872) 36-28-34

www.kulpole.ru
tourism@kulpole.tula.net





ГОСУДАРСТВЕННЫЙ ВОЕННО-ИСТОРИЧЕСКИЙ И ПРИРОДНЫЙ МУЗЕЙ-ЗАПОВЕДНИК «КУЛИКОВО ПОЛЕ» Чем знаменито Куликово поле?

8 (21) сентября 1380 года на Куликовом поле объединенные русские войска под руководством московского князя Дмитрия Ивановича разбили несметную орду темника Мамаю, положив начало становлению единого русского государства.

Сегодня Куликово поле – это не только историческое место, но и заповедная территория с уникальным комплексом мемориально-архитектурных, археологических и природно-ландшафтных памятников.

Какие памятники и музеи посмотреть на Куликовом поле?

- **Мемориал на Красном холме** (Куркинский район, д. Ивановка). Мемориал на Красном холме – старейший памятник ратной славы России. На территории мемориала располагается колонна в честь Благоверного князя Дмитрия Донского (арх. А. П. Брюллов, 1850 г.), храм-памятник во имя Преподобного Сергия Радонежского (арх. А. В. Щусев, 1917 г.).
- **Музейно-мемориальный комплекс в с. Монастырчино** (Кимовский район, с. Монастырчино). Село Монастырчино – место легендарного захоронения русских воинов, павших в Куликовской битве. На территории комплекса находится Музей Куликовской битвы – крупнейший в России музей средневекового сражения (экспозиция «Руси великое начало»), храм во имя Рождества Богородицы (арх. А.Г. Бочарников, 1867–1875г.), Аллея Памяти и Единства. Подробнее на [стр. 224](#)
- **Зеленая Дубрава** (Кимовский район, 2 км от с. Монастырчино). Историческое урочище «Зеленая Дубрава» – это легендарное место, где в момент битвы находился засадный полк во главе с Владимиром Серпуховским и Боброком-Волыньским, нанеший решающий удар в момент сражения.
- **Музей купеческого быта в п. Епифань** (Кимовский район, п. Епифань). Музей располагается в усадьбе кон. XIX – нач. XX вв. Здесь можно познакомиться с укладом купеческой жизни, посетить настоящий помещичий дом, мелочную лавку с подвалом (выставка тары, мер и весов). Для детей и взрослых, безусловно, будет интересна интерактивная программа «В гостях у купца Байбакова» с чаепитием. Подробнее на [стр. 224](#)
- **Родина Матроны Московской** (Кимовский район, с. Себино). Село Себино в Кимовском районе – место рождения святой блаженной старицы Матроны Московской. Особо чтимой иконой в сельском храме Успения Пресвятой Богородицы считался образ Божьей Матери «Взысканые погибших», написанной по просьбе матушки Матроны. Сегодня это место является центром паломничества. Подробнее на [стр. 225](#)





- **Святой источник «Прощеный колодец»** (Куркинский район, 10 км от д. Ивановка)

Согласно народным преданиям здесь Дмитрий Донской омывал целебной водой раны, прощался с погибшими воинами. В 2001 г. источник освящен Патриархом Московским и всея Руси Алексием II. Подробнее на **стр. 246**

Где остановиться на Куликовом поле?

- **Гостиница на Куликовом поле** (Кимовский район, с. Монастырщино).

К услугам гостей уютные номера различных категорий, банкетный зал, конференц-зал, бесплатная парковка, площадка для барбекю, прокат спортивного оборудования. Подробнее на **стр. 225**

- **Палаточный туристский лагерь «Бивак на Куликовом поле»** (Кимовский район, с. Монастырщино).

Степной воздух, чистые реки и романтика костра помогут забыть о городской суете. Предоставляется полный комплект туристского оборудования и культурная программа.

Отдел туризма и экскурсий

Сегодня своим клиентам отдел туризма и экскурсий музея-заповедника «Куликово поле» может предложить достаточно широкий **спектр услуг**:

- Экскурсионные программы для туристских групп и индивидуальных клиентов по Куликову полю и г. Туле.
- Специализированные туристские программы и услуги по организации досуга (стрельба из лука, катание на санях или в экипаже, фотографирование в доспехах, выступление военно-исторического клуба).
- Организация проживания в гостинице и отдыха в палаточном туристском лагере.
- Организация питания.
- Программы для иностранных туристов и гид-сопровождающий на время путешествия (English speaking).

Событийный туризм:

- Фестиваль народных традиций «Былина» (в 2013 году – 18 мая)
- Фестиваль авторской песни «Куликово поле» (в 2013 году – 24–26 мая)
- Празднование Дня России на Куликовом поле (12 июня)
- Фестиваль «Епифанская ярмарка» (в 2013 году – 17 августа)
- Военно-исторический фестиваль «Поле Куликово» (в 2013 году – 8–13 сентября)
- Празднование годовщины Куликовской битвы (в 2013 году – 21 сентября)

Владелец экокарты GLC оплачивает вход и имеет право провести с собой бесплатно одного посетителя.



г. Тула,
пр. Ленина, д. 47

(4872) 36-28-34

www.kulpole.ru
tourism@kulpole.tula.net





ИСТОРИКО-АРХИТЕКТУРНЫЙ И ЛАНДШАФТНЫЙ МУЗЕЙ «ТУЛЬСКИЙ НЕКРОПОЛЬ»

Музей «Тульский некрополь» был создан в 1998 году. Это первый в России провинциальный историко-архитектурный и ландшафтный музей. У истоков его создания стоял доктор богословия, старейший краевед Тулы протоиерей Ростислав Лозинский. Им было заложено отношение к старинному кладбищу как к средоточию духовной и материальной культуры.

Под его руководством в конце 1980-х годов в городе образовалось общественное движение с названием, давшим в последствии название музею. Деятельность движения была направлена на спасение и изучение старинных кладбищ.

Тульский некрополь – это три старинных кладбища Тулы: Всехсвятский некрополь, Спасское кладбище (Зареченское, Оружейное) и Чулковское кладбище (в Пролетарском районе).

Созданием музея преследовалась цель выявления, изучения и сохранения памятников истории архитектуры и ландшафта, сосредоточенных на старинных кладбищах города. Для достижения заданной цели музей ведет активную работу, направленную на разные сферы деятельности. Это и полевые исследования, и интенсивная работа с архивными документами и региональными библиотеками. Также ведется экскурсионная деятельность по выставкам некрополя и по городу. Параллельно ведется реставрационная деятельность, направленная на восстановление исторических погребений, обновление памятников из камня, металла, дерева.

Экскурсии:

- **Обзорная экскурсия по Всехсвятскому кладбищу.** Посещение Всехсвятского кафедрального собора, лютерано-католического участка, захоронений известных промышленников и благотворителей.
- **Обзорная экскурсия по Спасскому кладбищу.** Посещение Спасского храма XVIII века с мраморным иконостасом, некрополей самоварщиков Лисицыных, князя Назаровых и др.
- **Обзорная экскурсия по Чулковскому кладбищу.** Посещение храма во имя Д. Солунского, могилы прототипа лесковского Левши – А. А. Сурнина, семейного некрополя купцов Капырзиных, оружейников Воронцовых, промышленников Тепловых и др.
- **Ночная экскурсия по Всехсвятскому кладбищу.** Квалифицированный экскурсовод раскроет вам все тайны и загадки Всехсвятского кладбища. Только в летний период. Подроски до 18 лет – в сопровождении родителей.
- **Традиции тульских благотворителей.** Посещение захоронений известных купцов-мecenатов и промышленников.
- **Воинские мемориалы.** Посещение офицерских и братских захоронений.
- **России славные сыны.** Посещение захоронений известных оружейников, изобретателей, врачей.
- **Архитектурные стили и христианская символика в надгробных памятниках XVIII – начала XX вв.**

Режим работы выставочного зала: с понедельника по пятницу с 10:00 до 19:00. Суббота и воскресенье с 11:00 до 18:00. Экскурсии по историческим некрополям в любой день.

Стоимость билетов: заказ экскурсий по телефону.



г. Тула,
пр. Ленина, д. 31

(4872) 36-73-09, 70-12-77

www.necrotula.ru
necrotula@mail.ru

**МУЗЕЙНО-ВОКЗАЛЬНЫЙ КОМПЛЕКС
«КОЗЛОВА ЗАСЕКА»**TOP
44**(филиал музея-усадьбы Л. Н. Толстого «Ясная Поляна»)**

Ближайшая к усадьбе Ясная Поляна железнодорожная станция находится на территории Козловой засеки, входившей в комплекс оборонительных сооружений на южной границе Русского государства в XVI–XVII вв. Название засеки имеет несколько версий происхождения, основная из которых указывает на служившего здесь воеводу Данилу Козлова. На станции останавливались некоторые поезда дальнего следования. Сюда приезжали Н. В. Репин, В. Г. Короленко, И. И. Шишкин, Н. Н. Страхов и другие гости Ясной Поляны, чтобы далее проследовать в усадьбу писателя. Часто Толстые встречали на станции своих гостей, на Козловке же они получали почту.

Поездки Толстого и его семьи в Москву, как правило, осуществлялись через Козлову Засеку. Последний раз Лев Николаевич уезжал с Козловки 15 августа 1910 г. в Кочеты – имение своей старшей дочери Татьяны Львовны.

С Козловой Засекой связаны и трагические события ноября 1910 г. Сюда прибыл траурный поезд со станции Астапово, который привез гроб с телом Л. Н. Толстого. В 1928 г., в годовщину столетнего юбилея писателя, Козлова Засека была переименована в станцию «Ясная Поляна». В 1974 г. постановлением Совета Министров РСФСР станция была включена в список объектов культуры, подлежащих охране как памятник государственного значения.

В 2001 году станции было возвращено историческое название.

Скидка по экокарте GLC распространяется на экскурсионное обслуживание.

г. Тула, южная окраина,
ж/д станция «Козлова Засека»

(4872) 31-40-92

www.ypmuseum.ru
yaspol@tgk.tolstoy.ru**НАУЧНО-КУЛЬТУРНЫЙ ЦЕНТР «ЯСНАЯ ПОЛЯНА»****(филиал музея-усадьбы Л. Н. Толстого «Ясная Поляна»)**

Идея создания научно-культурного центра в Туле возникла с приходом на должность директора музея-усадьбы «Ясная Поляна» Владимира Ильича Толстого и была поддержана министром культуры РФ.

Научно-культурный центр в г. Туле включает в себя Издательский дом, Агентство культурного туризма, сувенирный и книжный магазины, художественную галерею. Центр разместился в Туле в двух старинных зданиях по

улице Октябрьской – №12 и №14. Эти памятники архитектуры ранее находились в муниципальной собственности. С именем Л. Н. Толстого они исторически не связаны.

В сентябре 1997 года выставкой работ Олега Толстого открылась галерея «Ясная Поляна». Год спустя, к 170-летию со дня рождения Л. Н. Толстого, были созданы салон «Все искусства» и книжная лавка «Ясная Поляна». В настоящее время в научно-культурном центре также расположены агентство культурного туризма «Толстой – Ясная Поляна», издательский дом «Ясная Поляна» и ресурсный центр Ассоциации музейных работников.

г. Тула,
ул. Октябрьская, д. 12-14

(4872) 39-35-99, 47-67-12

www.ypmuseum.ru
tourism@tolstoy.ru

**ЦЕНТР «ВИТЯЗЬ»**

Центр «Витязь» – это комплекс для активного отдыха и организации мероприятий: площадка на открытом воздухе и банкетный зал, выполненные в едином средневековом стиле.

Площадка подходит для корпоративных праздников, вечеринок, частных мероприятий, пикников, командообразующих и детских мероприятий.

Территория стилизована под средневековый городок с выдержанным стилем, оформлением и атмосферой.

На территории комплекса располагаются:

- Деревянная крепость с уютным двориком, где можно с удобством расположиться под навесом средневековых построек.
- Арена для проведения подвижных игр, соревнований, выступлений артистов, а так же дискотек. По обе стороны арены расположены крытые трибуны.
- Яблоневый сад, в тени ветвей которого расположены деревянные столы и шатры для банкетов, барбекю, пикников. Здесь с удовольствием угостят гостей согревающим глинтвейном, приготовленным на открытом огне, или чаем из большого дровяного самовара с ароматными тульскими пряниками.

Интерактивные программы

На территории центра «Витязь» для групп активных людей любого возраста проводят экскурсионные интерактивные программы. Они сочетают в себе историческую справку на доступном языке, а также богатырскую или танцевальную миниатюру. Основной частью программ является интерактив, в котором принимает участие каждый желающий. Гости могут потренироваться в боях на безопасных мечах, пострелять из лука, пробежаться на ходулях. На память желающие могут сфотографироваться с любым участником программы, и даже примерить на себя элементы доспехов.

«Княжья дружина» – программа раскроет интересные факты самого известного сражения, происшедшего на территории Тульского края, – Куликовской битвы.

«По дорогам Средневековья» – гости попадут на рыцарский турнир, куда прибыли четыре воина из разных стран: викинг из Скандинавии, рыцарь-крестоносец, воин Золотой Орды и русский воевода.

«Богатырские забавы» – гости переносятся в эпоху Древней Руси, когда каждый мужчина был воином, а русские богатыри забавлялись в дружеских поединках между собой.

«В поисках приключений» – захватывающие приключения в духе «Форта Боярд».

«Дикий, дикий запад» – проводники из племени команчей предложат маленьким искателям приключений захватывающее путешествие в поисках этого загадочного места.



г. Тула, мкр. Михалково,
ул. Белоусова, д. 29

(4872) 39-57-01, 39-98-27

www.cvk-vityaz.ru
cvk@list.ru



**ТУЛЬСКИЙ ОБЛАСТНОЙ ЭКЗОТАРИУМ****TOP
44**

Экзотариум был основан в 1987 году. В настоящее время, в нем собрана крупнейшая в мире коллекция змей. Мировую известность и признание экзотариум получил благодаря многочисленным случаям получения потомства от редчайших видов животных, многие из которых являются малоизученными.

Ежегодно экзотариум получает потомство от многих видов, которые являются малоизученными и которым грозит вымирание в природе.

Экзотариум является одним из самых посещаемых музеев Тулы. В четырех экспозиционных залах зоопарка можно увидеть красивых и редких животных, среди которых смешные веселые обезьяны, гигантские черепахи, единственные в мире ядовитые ящерицы – ядозубы, красивейшие и редчайшие змеи, и много других, не менее интересных змей, ящериц, птиц и зверей.

Здесь собрана самая крупная в мире коллекция пресмыкающихся, согласно данным International Zoo Book. По общему количеству видов животных тульский зоопарк занимает прочное третье место среди зоопарков России.

Тульский экзотариум – это не просто зоопарк, где можно понаблюдать за экзотическими животными, но и отличное место отдыха. Специально для посетителей ежемесячно устраиваются различные выставки, эксклюзивные показы редких животных, и, конечно, праздники. Любой желающий может не только прийти на праздник, но и заказать свой собственный: день рождения, свадьба, корпоратив и любое событие, которое важно для вас, мы и наши животные можем сделать ярче! Для тех, кому нравится узнавать новое о живой природе, есть экскурсии не только простые, но и интерактивные, на которых можно потрогать животных. Для дошкольников и школьников существуют различные тематические занятия, на которых ребята контактируют с животными. А еще в экзотариуме проходят мастер-классы, фотовыставки, интересные конкурсы, и другие мероприятия, делающие вашу жизнь ярче и интереснее!

Стоимость билетов: детский – 100 руб. (до 3-х лет бесплатно), взрослый – 150 руб., студенческий – 120 руб., льготный – 50 руб. (пенсионеры, инвалиды и т. д.).



г. Тула,
ул. Октябрьская, д. 26



(4872) 47-53-92



www.tulazoo.ru



**ПАМЯТНИК ПЕТРУ I**

Открытие памятника было приурочено к 200-летию Тульского оружейного завода и состоялось в 1912 году. Автор – скульптор Р. Р. Бах. Первоначально памятник был установлен на территории завода, но в 1962 году был перенесен в сквер перед зданием управления завода и стал доступен для обозрения всем желающим.

Благодаря Петру I Тула стала оружейным центром России. 15 февраля 1712 года он издал указ о строительстве в Туле, на реке Уле казенного оружейного завода: «Для лучшего в том оружейном деле способу при той оружейной слободе, изыскав удобное место, построить заводы, где можно бы ружья, фузеи, pistols сверлить и обтачивать, а палаши и ножи точить водой».

г. Тула, ул. Советская, д. 1

**ПАМЯТНИК С. И. МОСИНУ**

Решение об увековечивании памяти С. И. Мосина была приурочена к столетию со дня рождения выдающегося конструктора-оружейника. Памятник установили в 1958 году. Скульптор – Вера Мухина.

Сергей Иванович Мосин один из самых известных оружейных конструкторов производства стрелкового оружия. С 1875 года работал на Тульском оружейном заводе. В 1981 году разработал русскую трехлинейную винтовку, которая впоследствии многократно модернизировалась и активно использовалась в армии вплоть до конца Великой отечественной войны.

На основе винтовки был создан целый ряд образцов спортивного и охотничьего оружия, как нарезного, так и гладкоствольного.

г. Тула, сквер на пересечении ул. Советской и Металлистов

**ПАМЯТНИК НИКИТЕ ДЕМИДОВУ**

1996 год для Тулы был богат на события и памятные даты, особенно связанные с «демидовской» темой: 300-летие основания металлургического завода Демидовых, 400-летие тульского казенного оружейного производства, 340-летие со дня рождения Никиты Демидова. В связи с этим городской администрацией было принято решение об установке памятника Никите Демидову (Антуфееву) – основателю династии металлзаводчиков, крупнейшему предпринимателю конца XVII – начала XVIII веков.

Памятник расположен на улице Октябрьская, на площади перед Николо-Зарецкой церковью, являвшейся усыпальницей рода Демидовых.

г. Тула, ул. Октябрьская

**ПАМЯТНИК В. Ф. РУДНЕВУ**

Памятник установлен в 1956 году.

Авторы – архитектор А. Я. Кольцов, скульптор И. Г. Онищенко. Памятник посвящен героическому подвигу, совершенному русскими моряками крейсера «Варяг» 9 февраля 1904 года в корейском порту Чемульпо под командованием адмирала В. Ф. Руднева.

Перед последним боем «Варяга» Руднев сказал: «Безусловно, мы идем на прорыв и вступим в бой с эскадрой, как бы она сильна ни была. Никаких вопросов о сдаче не может быть – мы не сдадим крейсер и самих себя и будем сражаться до последней возможности и до последней капли крови. Исполняйте каждый свои обязанности точно, спокойно, не торопясь...».

Последние годы Всеволод Федорович жил в Тульской губернии в своей усадьбе в деревне Мышенки Алексинского уезда (сейчас Заокский район). Похоронен возле церкви Казанской Богоматери села Савино Заокского района Тульской области.

г. Тула, ул. Октябрьская (пл. Адмирала Руднева)

**ПАМЯТНИК Л. Н. ТОЛСТОМУ**

На проспекте Ленина у начала бульвара, ведущего к центральному парку имени П. П. Белоусова, находится памятник известному русскому писателю, мыслителю, публицисту, уроженцу Тульской губернии Льву Николаевичу Толстому.

Торжественное открытие памятника состоялось 9 сентября 1973 года, в день 145-летия со дня рождения Льва Толстого. Летом 2008 года была произведена реставрация памятника и сквера возле него.

г. Тула , пр. Ленина, перед главным входом в ЦПКиО им. П. П. Белоусова

**ПАМЯТНИК В. В. ВЕРЕСАЕВУ**

Памятник известному русскому писателю установили в апреле 1958 года на улице Первомайской. Открытие памятника состоялось 28 апреля 1958 года.

Монумент создан по проекту двух москвичей: скульптора А. Рябинина и архитектора Т. Поляковой. Писатель изображен в полный рост, смотрящим в сторону дома, где он родился, в руках держит карандаш и записную книжку.

Памятник является охраняемым объектом культурного наследия федерального значения.

г. Тула, ул. Первомайская, перед входом в ЦПКиО им. П. П. Белоусова



Сократите время пребывания в душе – это один из самых эффективных способов экономии воды. Такой разумный прием душа позволит сэкономить до 50% воды, что положительно отразится и на счетах за коммунальные услуги.



**МЕМОРИАЛ «ТУЛЯКАМ, ПОГИБШИМ В ГОДЫ ВЕЛИКОЙ ОТЕЧЕСТВЕННОЙ ВОЙНЫ 1941–1945 ГГ.»**

Во время Великой Отечественной войны после захвата неприятелем города Орла город Тула оказался в прифронтовой зоне. Здесь были созданы сводные истребительные отряды из числа рабочих и служащих.

В связи с празднованием 50-летия победы советского народа в Великой Отечественной войне 1941–1945 гг. в 1995 году был установлен памятник.

Мемориальный комплекс включает в себя скульптурную композицию: фигуры солдата и двух птиц, выполненные из металла, опорную стенку, облицованную гранитными плитами, на которой закреплена надпись: «Тулякам—ушедшим в бессмертие».

г. Тула, п. Менделеевский

**ПАМЯТНИК ЛЕВШЕ**

28 мая 2009 года возле машиностроительного завода состоялась церемония торжественного открытия памятника символу мастерства туляков.

Левша является символом тульских мастеровых людей. У Левши был реальный прототип: мастер Тульского оружейного завода Алексей Сурнин, биография которого дала писателю Н. Лескову материал для «Сказа о тульском косом левше и о стальной блохе». Туляки гордятся этим историческим фактом. Более 300 лет в Туле процветает оружейное производство.

Архитектор – Б. Кривохин.

г. Тула, ул. Мосина, д. 2

**ИСТОРИЧЕСКИЙ ЦЕНТР ГОРОДА ТУЛЫ**

Тула – один из тех городов России, где живет дух народа, каждая его частичка проникнута национальной самобытностью и неповторимостью.

Центральная, самая древняя часть Тулы, лежит на левом берегу Упы, на террасах и окаймляющих их возвышенностях. В этой части города сохранилась старая застройка XVIII–XIX веков: городские усадьбы, доходные дома, купеческие и дворянские особняки, официальные здания.

Для ценителей старинной архитектуры особенно интересны будут:

- здание Дворянского собрания (ныне Дом офицеров), пр. Ленина, д. 44
- дом полиции (ныне архив ЗАГС), пр. Ленина, д. 49
- окружной суд (ныне областной суд), пр. Ленина, д. 43
- дом рыбопромышленника Платонова (ныне – дом детского творчества), ул. Революции, д. 2
- самоварная фабрика Баташевых (жилые и административные здания), ул. Лейтейзена, д. 6-8

г. Тула, ул. Ленина, ул. Революции, ул. Лейтейзена, ул. Гоголевская

**БОЛЬШАЯ ЗАСЕЧНАЯ ЧЕРТА – СИСТЕМА ОБОРОНИТЕЛЬНЫХ СООРУЖЕНИЙ****TOP 44**

Как только завершилось строительство Тульского кремля, и он надежно закрыл знаменитый Муравский шлях, а значит – прямой путь на Москву, великий князь Московский Василий III с боярами озаботились созданием протяженного оборонительного пояса по всей южной окраине своего государства. Ведь Тулу несложно было обойти и с востока, и с запада.

Уже в 1521 году началось сооружение Большой Засечной черты – по тем временам грандиозного военно-инженерного проекта. Для этого успешно использовали природные особенности местности – почти сплошные леса. Строители делали из деревьев «непролазную стену». Ширина таких завалов доходила до нескольких сотен метров. Деревья при устройстве черты не валили полностью, а подрубали на высоте человеческого роста, то есть засекали (отсюда – «засеки»). В результате Большая Засечная черта, протянувшаяся на 500 верст (в том числе 200 км по нынешней Тульской области), стала препятствием для главной силы степных грабителей – кочевников.

«Порожными» землями вдоль Засечной черты награждались за службу воины-ветераны. Так возникли дворянские гнезда Толстых, Голицыных, Арсеневых, Воротынских, Барятинских и других именитых фамилий.

г. Тула

**КОМСОМОЛЬСКИЙ ПАРК**

Парк заложен в 1907 г. вблизи северного въезда в город со стороны Москвы тремя энтузиастами: санитарным врачом А. А. Александровым, землемером М. Д. Клешиным и гласным городской Думы А. М. Салищевым. Прежнее название парка – «Александровский сад».

Комсомольский парк – один из самых красивых уголков Зареченского района города Тулы. На территории парка произрастает около 40 видов деревьев и кустарников, порядка 60 видов трав. Для посетителей парка работают аттракционы, регулярно проводятся празднично-развлекательные программы, в зимнее время действует прокат лыж, ледовый каток.

г. Тула, Зареченский район

N 54° 13.7667' E 37° 37.4167'

**ПАРК КУЛЬТУРЫ И ОТДЫХА ПРОЛЕТАРСКОГО РАЙОНА**

В течение года на территории парка для посетителей организуются культурно-массовые мероприятия. На территории парка расположена база проката лыж, игровой зал настольного тенниса, детская игровая площадка. В весенне-летний сезон для посетителей парка открыта «Летняя читальня», работает аттракцион батут «Кот». Для любителей физической культуры подготовлена тропа здоровья. В парке созданы три клуба по интересам, объединяющие людей разного возраста и социального положения и кружок «Домашний зоопарк».

г. Тула, ул. Кутузова, д. 131а

N 54° 11.6500' E 37° 41.8667'



**ЦЕНТРАЛЬНЫЙ ПАРК КУЛЬТУРЫ И ОТДЫХА ИМ. П. П. БЕЛОУСОВА, ПАМЯТНИК ПРИРОДЫ****TOP 44**

Центральный парк культуры и отдыха им. П. П. Белоусова – крупнейший парк Тулы, памятник природы регионального значения, объект национального достояния. Петр Петрович Белоусов был санитарным врачом Тулы. За короткий срок он многое успел сделать для города. Горожане почитают его память за создание замечательного парка.

Проектировался парк по типу Булонского леса в Париже. Сейчас он входит в десятку крупнейших парковых сооружений в Европе.

В свое время по его аллеям гуляли Л. Н. Толстой, В. В. Вересаев, С. А. Есенин. Это место воспето несколькими поколениями тульских поэтов, стихи которых передал в музей парка известный краевед, автор книги о П. П. Белоусове С. А. Рассаднев.

Своего рода символ парка – белка. А на верхнем пруду в «Уголке природы» обитают белый лебедь–кликун, черные австралийские лебеди, павлины, серебристые и алмазные фазаны, попугаи (Калито, Ларикет, волнистые) и др. птицы. Встретить в парке можно даже косуль и кроликов.

К услугам посетителей в парке: аттракционный комплекс; детский и спортивный городки; шахматный павильон; физкультурно–оздоровительный и конно–спортивный центры; бильярдный зал; прокат спортивного инвентаря для посетителей парка (лыжи, коньки, ролики, велосипеды, настольный теннис, сани); музейная экспозиция, посвященная основателю парка П. П. Белоусову; музейная экспозиция древнеславянского быта и оружия.

г. Тула, ул. Первомайская, д. 13

**НОВОГОДНИЕ РАЛЛИ И ТРОФИ–РЕЙД**

Интересный и увлекательный зимний маршрут, открывающий новые и удивительные уголки Тульской области. Поездка гарантирует отважным туристам массу ярких и незабываемых впечатлений.

Дата: 4-5 января.

Организатор: ЭкстримАвто.

Тульская область

8-905-115-43-33

www.экстримавто.рф

**ЗИМНИЕ ГУЛЯНЬЯ В ЦЕНТРЕ «ВИТЯЗЬ»**

Испокон веков на Руси существовало множество зимних игр, состязаний и развлечений. Устраивались поединки на копьях и мечах, соревновались в стрельбе из лука, бегали взапуски и строили снежные крепости... Гостей ожидают не только шутейные бои, соревнования в стрельбе из лука и метания копья, но и развеселые пляски, танцевальные игры, и, конечно же, русский хоровод.

Дата: январь. **Организатор:** Центр «Витязь».

г. Тула, мкр. Михалково, ул. Белоусова, д. 29

(4872) 39-57-01

cvk@list.ru



**ИНТЕРАКТИВНАЯ ПРОГРАММА****«ЗИМНИЕ КАНИКУЛЫ В ЦАРСТВЕ ДЕДА МОРОЗА»**

В дни зимних каникул ребят ждут в Царстве Деда Мороза. Гостей встречает Снегурочка и знакомит с настоящими ледяными стражниками. Но не успела Снегурочка представить воинов, как напали на царство слуги злой волшебницы Морены и похитили Деда Мороза. Не справиться в одиночку ледяным стражникам. Вместе с ребятами они отправляются на поиски Деда Мороза...

Дата: январь. **Организатор:** Центр «Витязь».

г. Тула, мкр. Михалково,
ул. Белоусова, д. 29

(4872) 39-57-01

cvk@list.ru

**КОНКУРС ДУХОВНОЙ МУЗЫКИ****«ТУЛА ПРАВОСЛАВНАЯ»**

Конкурс направлен на пропаганду хорового исполнительства среди детей и молодежи, стимулирование творческой работы детских и молодежных хоровых коллективов.

Дата: 14 марта.

Организатор: Тульская Епархия русской православной церкви, Департамент культуры Тульской области, Департамент образования Тульской области, МОУДОД «Зареченская детская школа искусств».

г. Тула,
ул. Демонстрации, д. 134

(84872) 43-09-67,
8-953-420-07-73

zdshizartula@mail.ru

**РЕКОНСТРУКЦИЯ СРЕДНЕВЕКОВЫХ СРАЖЕНИЙ****«ТУЛЬСКИЕ БАТАЛИИ»**

«Тулские баталии» – это битва лучших команд по средневековому фехтованию Центрального региона России. Это самый модный и красочный формат соревнований: командные бои пять на пять. Полторы сотни бойцов в исторических костюмах и доспехах разных стран сходятся в поединках, чтобы потягаться в силе, доблести и отваге, и завоевать для себя право называться сильнейшей командой. Участники – клубы по предварительной заявке.

Дата: 21 апреля. **Организатор:** Центр «Витязь».

г. Тула, мкр. Михалково,
ул. Белоусова, д. 29

(4872) 39-57-01

cvk@list.ru

**ДЕНЬ СЯТОЙ ТРОИЦЫ.****БЛАГОТВОРИТЕЛЬНАЯ ТРОИЦКАЯ ЯРМАРКА**

На ярмарке можно приобрести сувениры, книги, поделки и вкусную выпечку, испеченную своими руками. В программе народные игры, концерт, хороводы.

Средства, вырученные на ярмарке передаются в фонд детей, больных онкозаболеваниями.

Дата: 23 июня. **Организатор:** храм Димитрия Солунского.

г. Тула,
пер. Кладбищенский, д. 1

8-910-165-25-69

kopee4ka@rambler.ru



**ДЕНЬ ГОРОДА ТУЛЫ И ТУЛЬСКОЙ ОБЛАСТИ**

Праздничные мероприятия, посвященные городу Туле и его культурным традициям (интерактивные игры, соревнования, ярмарки, карнавальное шествие, игры и конкурсы для детей и взрослых, большой праздничный концерт, фейерверк и др.).

Дата: 14 сентября. **Организатор:** администрация города Тулы, правительство Тульской области.

г. Тула

(4872) 31-55-00, 56-90-08

www.tula.ru
www.tularegion.ru
**ДЕНЬ ТУЛЬСКОГО ПРЯНИКА**

В День Тульского Пряника для жителей и гостей города в Тульском кремле развернется шумная праздничная ярмарка. Гостей ждет концертная программа с участием многих тульских творческих коллективов, народные песни, танцы, сувениры и, конечно, пряники.

Дата: сентябрь. **Организатор:** министерство образования и культуры Тульской области.

г. Тула

(4872) 31-19-95, 31-17-97

turcom@region.tula.ru**II ТУЛЬСКИЙ ТУРИСТСКИЙ ФОРУМ**

Форум проводится в целях активизации межрегионального сотрудничества в сфере туризма, содействия установлению и развитию деловых связей между специалистами туристской, гостиничной и смежных отраслей.

В рамках форума участники смогут получить практическую важную информацию, обменяться опытом, найти потенциальных бизнес-партнеров, и получить необходимые консультации отечественных и международных экспертов.

Дата: сентябрь. **Организатор:** министерство образования и культуры Тульской области.

г. Тула

(4872) 31-19-95, 31-17-97

turcom@region.tula.ru**ДЕНЬ ОРУЖЕЙНИКА**

Мультжанровое мероприятие, проводимое одновременно на нескольких площадках города оружейников.

В Туле создана знаменитая трехлинейка образца 1891 года, автором которой стал Сергей Мосин, изобретены самозарядная винтовка и зенитная установка Федора Токарева, пистолет «ТТ», авиапулеметы ПБ – 1 и ШКАС.

Дата: 19 сентября.

Организатор: министерство образования и культуры Тульской области, Тульский государственный музей оружия.

г. Тула

(4872) 31-24-06

info@arms-museum.tula.ru

**GREEN** EVENT**СОБЫТИЙНЫЙ ТУРИЗМ****ТРАДИЦИОННЫЙ АВТОТУРИСТСКИЙ ТРОФИ-РЕЙД
«ТУЛЬСКАЯ ЗАСЕЧНАЯ ЧЕРТА–2013, ОСЕНЬ»**

Масштабное и уникальное событие.

В основу экспедиционного маршрута положены оборонительные укрепления, которые начали строить при Иване Грозном в надежде уберечься от татар, называемые Засечной чертой.

В память о тех событиях организована гонка, во время которой можно лучше узнать тульскую землю и увидеть своими глазами ее красоту и величие.

Дата: 22–23 сентября.**Организатор:** ЭкстримАвто.

Тульская область

8-905-115-43-33

www.экстримавто.рф**VIII ОБЛАСТНЫЕ РОЖДЕСТВЕНСКИЕ
ОБРАЗОВАТЕЛЬНЫЕ ЧТЕНИЯ**

В рамках Чтений традиционно пройдут тематические конференции, секции и круглые столы по направлениям, возглавляемым епархиальными отделами. На Чтениях предполагается обсуждение широкого круга проблем, связанных с взаимодействием Церкви, общества и государства в области нравственных ценностей и просвещения молодежи.

Дата: декабрь. **Организатор:** отдел религиозного образования и катехизации Тульской епархии.

г. Тула, пр. Ленина, д. 99
(храм святителя Алексия)

(84872) 38-53-14

ortodoxbiblio@mail.ru**GREEN** CHOREOGRAPHY**ХОРЕОГРАФИЧЕСКИЕ КОЛЛЕКТИВЫ****30 ЛЕТ НАРОДНОМУ ВОКАЛЬНО–
ХОРЕОГРАФИЧЕСКОМУ АНСАМБЛЮ «ЛЮБОТА»**

«Любота» – один из самых популярных коллективов города Тулы и области, которому исполнилось в 2012 году 30 лет, покоривший своим высоким исполнительским мастерством сердца миллионов зрителей в нашей стране и за ее пределами.

С огромным успехом гастролировал он в городах России и в разных странах мира: Болгарии, Румынии, Польше, Венгрии, Чехии, Словакии, Югославии, Греции, Австрии, Германии, Франции, Испании, Италии, Аргентине, Турции, Египте, Сербии.

Ансамбль «Любота» является лауреатом международных, всероссийских, межрегиональных, областных и городских фестивалей. Ежедневный напряженный труд, неустанный творческий подвиг, постоянное стремление к вершинам профессионального мастерства – вот слагаемые успеха ансамбля, его заслуженной славы и популярности.

г. Тула, ул. Демонстрации, д.
134, ДКЖ

(4872) 20–27–72

–





ТУЛЬСКАЯ ГАРМОНЬ

TOP
44

Предприятие «Тульская Гармонь» продолжает традицию, восходящую ко временам, когда в России появились первые гармоники. Ведь отечественное производство гармоник началось именно в Туле. Самые примитивные, единичные образцы ручных гармоник были изготовлены тульскими мастерами – братьями Шкунаевыми в своей домашней мастерской.

Примерно с 1820 года производство простых ручных гармоник в полуподвальном этаже своей самоварной фабрики начал оружейник Тимофей Воронцов. А в 1830 году оружейник Иван Сизов привез с Нижегородской ярмарки простейшую 5-ти клапанную гармошку. Сначала он открыл гармонную мастерскую, в которой, копируя этот образец, стал изготавливать такие же гармоники, а затем организовал у себя их массовое производство.

Наиболее значимой фабрикой гармоник в Туле была фабрика братьев Киселевых, которая в основном специализировалась на выпуске двух- и трехрядных венских гармоник.

Об успехах этой фабрики свидетельствует то, что в 1900 году на международной торговой выставке в Париже двух- и трехрядные венские гармоники братьев Киселевых получили награды. В 1905–1907 гг. фабрика начала изготавливать и трехрядные хроматические гармоники – «левая по правой (выборные) и ножные басы», которые к 1914 г. были отмечены золотой, тремя серебряными и бронзовыми медалями.

Тула была главным поставщиком гармоник для всей Российской империи. Звуковые возможности гармоней, ввозимых из-за границы, не удовлетворяли русских музыкантов, а к тому времени уже проявилась одна из художественно-стилевых особенностей тульских гармоней – их неповторимое камерное звучание.

Среди гармонных мастеров конца XIX века особенно выделяется Леонтий Алексеевич Чулков. В 1880 году он организовал гармонную мастерскую, где работал с 6-ю своими сыновьями, самым талантливым из которых был Геннадий. В 1907 году Геннадий Чулков создал механику так называемых заемных басов для двухрядной венской гармоники. С помощью этой механики при нажатии на кнопки басов открывались не только басовые, но и соответствующие клапаны из аккордового набора, и звучание басов становилось более насыщенным. На это изобретение им было взято патентное свидетельство. С тех пор и до настоящего времени механика Геннадия Чулкова применяется на всех «венских» гармониках, что придает всем произведенным в Туле гармоникам особое художественно-стилевое звучание басовых партий.

Уже первые образцы русских гармоник отличались оригинальностью, хорошим качеством и внешней привлекательностью, но в то же время имели существенный изъян – у гармоник отсутствовал хроматический строй, что ограничивало музыкально-художественные возможности инструментов. Создание гармоники с хроматическим строем стало первым и важным шагом на пути совершенствования инструмента.

Одним из усовершенствователей и пропагандистов гармоники был тульский помещик Николай Иванович Белобородов (15 февраля 1828 – 28 декабря 1912). В 1870-е гг., стараясь расширить ее возможности, он предложил мастеру Леонтию Алексеевичу Чулкову изготовить инструмент с двухрядной клавиатурой по собственному эскизу, в которых Николай Иванович особо проработал систему клавиатуры, во всем остальном полагившись на знания и опыт мастера.





Новый инструмент представлял собой двухрядную гармонику с полной хроматической гаммой, включавшей не только семь основных нот, как обычно, но пять полутонов. Впоследствии гармонь с хроматическим строем петербургский гармонист Орланский – Титаренко назвал «баяном».

Количество кустарей–гармонщиков увеличивалось из года в год, и гармонный промысел стал в Туле вторым по значимости. Высшей точки производства гармоник в Туле достигли в 1912–1913 годах. Потом из-за Первой мировой войны и послереволюционных событий производство гармоник сократилось. В 1930 г. в Туле начинается строительство гармонной фабрики на Привокзальной плотине. Все частные

фабрики (точнее сборочные цеха) в дореволюционной России были основаны на надомном производстве и не годились для преобразования их в государственные промышленные предприятия, в связи с чем встал вопрос о создании и строительстве государственных фабрик. Началось становление новой формы предприятий по изготовлению гармоник. За 1928–1931 гг. было кооперировано 6 000 человек.

Для лучшей организации гармонного производства в 1928 году в Москве была устроена первая выставка гармоник, проводившаяся одновременно со вторым конкурсом гармонистов. После этой выставки для фабрик была введена стандартизация и установлен твердый ассортимент нужных моделей гармоник.


Основным достоинством тульских баянов стало то, что в левой клавиатуре был расположен готтово–выборный механизм: готовые аккорды при переключении разъединялись на отдельные звуки, образуя звукоряд. Это давало возможность музыкантам почти неограниченно расширять репертуар за счет произведений, написанных для фортепиано, скрипки, органа.

В 1963 году на музыкальных инструментах появилась фирменная марка объединения «Мелодия». Коллектив объединения стремился, чтобы выпускаемые инструменты не только радовали любителей, но и удовлетворяли взыскательные вкусы музыкантов–профессионалов. За высокое качество инструментов выставочный комитет ВДНХ отметил изделия предприятия серебряными и бронзовыми медалями.

В настоящее время «Тульская Гармонь» не только сохранила ассортимент выпускаемых изделий, но и расширяет его. Тульские баяны звучали и звучат и у нас в стране, и за рубежом в руках прославленных исполнителей.

Известные в стране и в мире ансамбли играют на Тульских баянах: Государственный академический русский народный ансамбль «Россия», Государственный русский народный хор им. Пятницкого, Государственный академический ансамбль народного танца и многие другие.

Новое поколение музыкальных инструментов отвечает самым высоким требованиям, предъявляемым музыкантами. Неоднократно изделия тульских мастеров были отмечены на различных конкурсах, выставках и ярмарках.



Компания «Тульская гармонь»
г. Тула, ул. 5-я Кривоуленская, д. 3

(4872) 40-67-99, 40-66-86

www.harmonica-tula.ru
info@harmonica-tula.ru





САМОБЫТНОСТЬ РУССКОГО КОСТЮМА

Русский народный костюм на протяжении 150 лет, прошедших с конца XVIII века до конца 20-х годов XX века, заметно менялся. Процесс этот шел непрерывно. Одни элементы исчезали, другие появлялись. Изменения происходили и вследствие внутреннего развития, и под воздействием внешних обстоятельств, прежде всего европейской моды. В XVIII веке ее влияние на народный костюм еще незначительно. Оно проявлялось в основном в некотором облегчении праздничного костюма: например, в торжественных случаях перестали носить несколько шуб одновременно, чебаки, надевавшиеся поверх кокошника, стали заменяться шальями, восточные шелковые, парчовые ткани уступили место тканям отечественного производства с орнаментом западноевропейского типа. Включение же в состав народного костюма элементов одежды европейского образца началось только в 20-30-е годы XIX века. При заимствовании в большинстве случаев происходило органическое соединение национально-русских и европейских элементов.

Часто даже не представляется возможным отделить традиционный элемент костюма от европейского. Однако есть в костюме и вещи, которые сразу определяются как заимствованные, – это гапоши, шляпки, зонтики, муфты и т. п.

Эволюция традиционного костюма проходила не только под влиянием внешних факторов, но и, как уже говорилось выше, вследствие внутреннего развития. На протяжении XIX – первой четверти XX века шла постепенная замена одних элементов костюма другими: сороки заменялись кокошниками, кокошники – повойниками, повойники – платками; сарафаны уступали место юбкам, кафтаны – поддевкам и т. д. Особенно заметно изменялся покрой одежды: косоклинные сарафаны заменялись круглыми, верхняя одежда с цельной прямой спинкой – одеждой с клиньями, затем с фалдами, настала очередь и другого типа кроя: костюм стал подрезным по талии с пышными сборками на спине. Заметно менялась ткань: домотканый холст, шерсть уступали место фабричной хлопчатобумажной ткани, шелку, сукну и другим новым для традиционного костюма тканям.

Комплекты мужской и женской одежды являлись своего рода стандартом, которого придерживались русские, жившие в том или ином регионе. Однако в рамках этого стандарта можно было обнаружить значительную вариативность костюма, что вообще присуще традиционной культуре. В России вариативность была обусловлена огромными пространствами, по которым рассеялся русский народ, разнообразием природных условий, особенностями исторических судеб населения того или иного района.

Костюмы, бытовавшие в разных губерниях, уездах, часто обладали ярко выраженными местными чертами. Они проявлялись в манере ношения костюма, в количестве входивших в его состав предметов, в цветовой гамме, покрое, характере украшений.

Особенно большое количество локальных вариантов прослеживается в южнорусском комплексе одежды с поневою, где они проявлялись даже на уровне села. Этнографы XIX века отмечали, что место жительства крестьянки, приехавшей в город на ярмарку, определялось с первого же взгляда по ее костюму: орнаменту рубахи, цвету и манере ношения поневы, цвету пояса, способу завязывания обор лаптей и другим деталям одежды.

Все эти локальные варианты, как бы они порой не отличались друг от друга, никогда не выходили за рамки основных комплексов русского национального костюма.



Лев Толстой играет в городки.

ГОРОДКИ

Городки – славянская народная спортивная игра. В этой игре необходимо с определенных расстояний «выбивать» прицельным метанием палки «города» – фигуры, составленные различным образом из пяти цилиндрических чурок, называемых «городками» или «рюхами».

История

Игра существует более двух столетий. Первые достоверные сведения о распространении у русских игры в городки относятся к началу XIX века. Это цветные гравюры, содержащиеся в нескольких западно-европейских изданиях и сопровождаемые кратким описанием русской народной забавы. По этим публикациям можно судить, что к началу XIX века игра в городки (или рюхи) была распространена по всей России и имела свои правила. Поэтому возникновение игры в городки следует отнести к середине или к первой половине XVIII века. В городки с удовольствием играли русские писатели Л. Н. Толстой и А. М. Горький, певец Ф. И. Шаляпин, музыкальный критик и композитор В. В. Стасов, академик И. П. Павлов, генетик Н. В. Тимофеев-Ресовский, а также советские руководители В. И. Ленин, И. В. Сталин, М. И. Калинин, К. Е. Ворошилов.

Как вид спорта, имеющий единые правила, городки сформировались к 1923 году, когда в Москве были проведены первые Всесоюзные соревнования. В 1928 году городки были включены в программу Всесоюзной Олимпиады. В 1933 году вышли новые правила, в которых были определены 15 фигур. Начиная с 1987 года ассиметричные мишени для левшей стали зеркально переворачивать.

Почти все соревнования выигрывали москвичи. Заслуженный мастер спорта, чемпион Союза по городкам в командном и личном зачете Семен Громов в шутку утверждал, что в 50-х годах чемпионские звания распределялись еще в поезде, который вез московских городошников на соревнования. В командных баталиях самыми знаменитыми были команды «Серп и молот» (5 лет чемпионства), «Спартак» (5 лет чемпионства), «Зил».

Согласно официальной статистике, в 60-е – 70-е годы городками в СССР занимались около 350 тысяч человек. Популярность городков стала падать к 80–90-м годам.

После развала Советского Союза количество занимающихся резко сократилось, инвентарь городошный больше не производился. С начала XXI века интерес к городошному спорту снова стал повышаться. В частности, ежегодно проходят розыгрыши Кубка Европы по городкам.

Правила

Суть игры – бросками бит (палок) выбить из «города» (отсюда и название) поочередно определенное количество фигур, составленных из 5 городков – цилиндрических столбиков из березы, липы, бука. Главная задача – затратить на выбивание 15 фигур как можно меньше бросков. Кто по итогам трех туров использовал меньше попыток, тот и победил.

Размеры площадки («город») – 2x2 м; расстояние от места бросков: дальнее («кон») – 13 м, ближнее («полу кон») – 6,5 м; длина городков – 20 см, диаметр их – 4,5–5 см; длина биты – не более 1 м. Выбиваются фигуры с «кона», но, если из фигуры выбит хотя бы один городок, остальные выбиваются с «полукона». А вот «письмо» выбивается только с «кона». Городок считается выбитым, если он полностью вышел за линии квадрата или усов. Городки, выкатившиеся за переднюю (лицевую) линию квадрата или в пределы усов, считаются невыбитыми. «Марка» в «письме» считается выбитой, если ни она, ни бита не задела другие городки.



**ТУЛЬСКИЙ КРЕМЛЬ**

Выдающийся памятник русского оборонного зодчества XVI века, свидетель доблести и мужества наших славных предков. В течение нескольких столетий кремль защищал южные рубежи Русского государства, являлся главным звеном пограничных оборонительных укреплений – знаменитой Большой Засечной черты, и ни разу за свою историю не сдавался неприятелю. Строительство кремля проходило в тревожно стратегической обстановке – участились нападения на русскую землю Крымской орды. Крепость сооружалась с 1507 по 1520 год.


Уникальной особенностью Тульского кремля является расположение на низком, болотистом месте, в пойме реки Упы. С трех сторон крепость окружал ров, наполненный водой. Ныне на месте рва находится кремлевский сад, устроенный в 1838 году. В плане кремль представляет собой прямоугольник с периметром в один километр и площадью около 6 гектаров. В тульском кремле 9 башен.

Храмы на территории кремля:

- Свято-Успенский кафедральный собор – памятник русского искусства второй половины XVIII века. Его главные достопримечательности – уникальная настенная роспись, выполненная мастерами ярославской школы, и деревянный резной иконостас – произведение тульских мастеров-краснодеревщиков. Всего в иконостасе находилось 66 икон, до нашего времени сохранились 56, которые находятся в Тульском музее изобразительных искусств.
- Богоявленский собор – построен в 1862 году как памятник воинам-тулякам, погибшим на полях сражений Отечественной войны 1812 года, на средства, собранные по подписке. Ныне здесь Музей оружия.

г. Тула, ул. Менделеевская, д. 8

N 54° 11.6615' E 37° 37.1170'

**ХРАМ БЛАГОВЕЩЕНИЯ ПРЕСВЯТОЙ БОГОРОДИЦЫ****TOP 44**

Благовещенская церковь – самый древний из уцелевших храмов в городе Туле, сохранившийся почти в неизменном виде. Церковь находится в историческом центре города Тулы, недалеко от Кремля. По архитектурному стилю Благовещенская церковь является классическим примером пятиглавых посадских храмов «московского типа». Построение храма традиционно для XVII века: к высокому, перекрытому сомкнутым сводом объему церкви примыкает закругленная апсида (с восточной стороны), трапезная, а за нею – невысокая шатровая колокольня (с западной стороны). Храм одноэтажный, и два уровня фасадных окон освещают единое внутреннее пространство.

В церкви находится Иверская чудотворная икона Божией Матери, особо почитаемая туляками.

Отличительным знаком Благовещенской церкви и огромной исторической ценностью является образец чугунного фигурного литья в каменном полу трапезной.

г. Тула, ул. Благовещенская, д. 3

N 54° 11.7995' E 37° 36.9850'



**ВСЕХСВЯТСКИЙ КАФЕДРАЛЬНЫЙ СОБОР**TOP
44

Всехсвятская церковь стала кафедральным собором Тульской епархии только в 1944 г. Однако история церкви уходит в далекий 1771 год, когда Правительствующим Сенатом в связи с распространившейся по России эпидемией чумы был издан указ «О нехоронении в городах при церквях...» и об отводе земель для кладбищ за пределами городов. Так в 1772 году в Туле было организовано кладбище на посадской стороне. В 1773 году была построена деревянная церковь в честь Всех Святых, а кладбище стало именоваться Всехсвятским. Стараниями тульских купцов в 1776 г.

началось строительство каменного храма, которое закончилось лишь в 1825 году.

У теперешнего храма два этажа. Рядом расположена трехъярусная колокольня, которая видна со всех точек города. Архитектурный стиль храма относится к раннему русско-могилчищизму второй половины XVIII века. Нижний храм имеет три престола: центральный – во имя второго Пришествия Христова (Страшного Суда), северный – во имя воскресения праведного Лазаря, южный, на месте которого стоял деревянный храм, остался именоваться в честь Всех Святых. В верхнем храме два престола – во имя Преображения Господня и во имя Воскресения Словущего.

Особый интерес представляет роспись стен нижнего и верхнего храмов на библейские и евангельские темы. Стены были расписаны в 1955–1960 годах московскими художниками П. А. Гладковым и В. М. Голубевым. В соборе находится почитаемая Казанская икона Божией Матери, образ Николая Чудотворца афонского письма конца XIX в., а так же частицы мощей великомученика Пантелеимона, блаженной Матроны Московской.

г. Тула, ул. Л. Толстого, д. 79

N 54° 10.8368' E 37° 36.7660'

**ХРАМ ДВЕНАДЦАТИ АПОСТОЛОВ**

Большой каменный храм был заложен 8 июля 1903 г. епископом Питиримом рядом с деревянной церковью Двенадцати Апостолов. Постройка каменного храма была закончена в 1908 г., а колокольни – в 1909 г. Строителем храма был местный кондитер В. Е. Сериков (умер в 1919 г.), прах которого покоем у южной стены храма. Храм имеет пять луковичеобразных куполов крупного размера, поставленных на массивный куб из красных кирпичей, и невысокую кирпичную шатровую колокольню, примыкающую к храму.

Позолоченный деревянный иконостас (трехъярусный в центральной части) богато украшен резьбой. Полы храма выложены красивой многоцветной метлахской плиткой. Стены храма были расписаны в конце 1950-х годов по мотивам картин известных художников: В. М. Васнецова, проф. Маркова, проф. Сорокина, Гофмана, Б. Плокгорста и др. Высота потолка в главном алтаре – 8 метров. Храм вмещает от 900 до 1350 человек.

К святыням храма относятся: икона Страстного Спасителя, иконы Матери Божией Тихвинской, Успения (над царскими вратами главного алтаря), Святителя Николая, икона Божией Матери «Троеручица», икона Божией Матери Боголюбской, деревянный крест, полученный из Иерусалима. В храме совершаются регулярные богослужения. Храм окружен фруктовым садом.

г. Тула, ул. Оборонная, д. 92

N 54° 10.6909' E 37° 37.6105'



**УСПЕНСКИЙ КАФЕДРАЛЬНЫЙ СОБОР**

На месте современного собора в XVIII веке стояла каменная церковь при Успенском женском монастыре, основанном в 40-х годах XVII века. Позднее из-за ветхости ее разобрали и в 1791–1792 годах построили новый храм, который в середине XIX века расширили и перестроили. В 1902 году было построено новое двухэтажное здание, которое и дошло до наших дней. Стены собора сложены из темно-красного кирпича. На первом этаже размещались два алтаря: в честь Святой Марии Магдалины и во имя Великомученика Пантелеймона.

На втором этаже было три престола: во имя Успения Божией Матери, иконы Божией Матери «Неопалимая купина» и во имя Преподобного Александра Свирского. В 1909 году собор был расписан внутри и частично снаружи. Росписи храма являются точными копиями работ В. Васнецова во Владимирском соборе.

В 1930-х годах собор пытались взорвать большевики, но храм оказался очень прочным и выстоял. Тогда с него сбили купола и разместили филиал государственного архива. В конце 1980-х была произведена реконструкция здания. Вновь были установлены купола и укреплено основание собора. 8 сентября 2006 года собор был возвращен Епархии, а 24 января 2007 года престол нижнего храма был освящен архиепископом Тульским и Белевским Алексием в честь Всех Святых в земле тульской просиявших и туда были перенесены мощи святого блаженного Иоанна Тульского, а впоследствии и ковчег с частицей мощей священномученика Иллариона Троицкого. В храме находится образ Успения Пресвятой Богородицы с частицей гроба Божией Матери, ковчег с частицей мощей священноисповедника Николая Алма-Атинского и Казахстанского и икона с частицей мощей св. блаж. Матроны.

10 мая 2012 года после реставрации был освящен центральный придел верхнего храма во имя Успения Пресвятой Богородицы.

г. Тула, ул. Менделеевская, д. 15

N 54° 11.6131' E 37° 37.1635'

**ХРАМ СВЯТЫХ ФЛОРА И ЛАВРА**

Боголюбская церковь под именем «Флоровская» была известна еще в начале XVII века. Это была деревянная церковь во имя святых мучеников Флора и Лавра с приделом святых бессребреников Космы и Дамиана. В начале XVIII в. на месте деревянной церкви на средства прихожан была построена каменная церковь. В 1771 г. во время моровой язвы церковная икона Боголюбской Божией Матери прославилась чудотворениями. В 1772 г. была начата перестройка нового храма. Строительство было окончено в 1796 г. В 1830 г. при церкви была выстроена новая колокольня. Особым почитанием у прихожан пользовались древний образ Феодоровской Божией Матери и икона Боголюбской Божией Матери, прославившаяся чудесными исцелениями в 1771 г. Напуганные приближением холеры в 1892–93 годах жители Тулы решили устроить на этой иконе золотую ризу, заменив серебряную. С 1894 г. икону украшала золотая риза с бриллиантовыми розами в венце.

Храм передан верующим в 1990 году, сегодня в нем один престол – в честь иконы Боголюбской Божией Матери. Чтимые иконы – Божией Матери Боголюбской, свв. Мчч. Флора и Лавра.

г. Тула, ул. Мосина

N 54° 12.0764' E 37° 36.6341'

**ХРИСТОРОЖДЕСТВЕНСКИЙ (НИКОЛО–ЗАРЕЦКИЙ) ХРАМ**

С XVII века на этом месте существовали два деревянных храма, которые в 1730–1735 годах были заменены каменной двухэтажной церковью. Создателем храма считается Акинфий Никитич Демидов, сын основоположника тульских заводов Никиты Демидова. Храм в разные времена назывался «Церковью Рождества Христова» и «Никольскою, как на оружейной слободе». В 1734 г. был устроен придел во имя святого апостола Андрея Первозванного, а в начале XX века – преподобного Тихона Калужского. Возле нижней трапезной церкви в начале XVIII в. была устроена часовня–склеп для погребения членов семьи Никиты Демидова: его сына Акинфия и второй жены сына Евфимии Ивановны.

Здание церкви построено в стиле петербургского барокко 30–х годов XVIII в., колокольня – ярославо–суздальской архитектуры XVII–XVIII столетий.

В настоящее время отреставрирован нижний храм. В нем три алтаря – во имя апостола Андрея Первозванного, во имя святых царственных страстотерпцев Николая, Александры, Алексия, Ольги, Татианы, Марии и Анастасии, и во имя святителя Николая Чудотворца.

г. Тула, пер. Оружейный, д. 12

N 54° 12.3096' E 37° 36.9706'

**ХРАМ СЕРГИЯ РАДОНЕЖСКОГО (СВЯТО–СЕРГИЕВСКИЙ)**

Храм находится в центре Зареченского района Тулы. Церковь начала строиться в 1895 году. Роспись храма была закончена в 1901 г. (мастер – Н. Сафонов). В настоящее время в храме имеется целый ряд святынь: подаренная Святейшим Патриархом Московским и всея Руси Алексием II в день посещения храма в 1999 г. икона Спасителя; подаренная Высокопреосвященнейшим Алексием, митрополитом Тульским и Ефремовским, икона XIX в. прп. Сергия Радонежского из Свято–Троице–Сергиевой Лавры с частицей святых мощей; икона свт. Николая с частицей святых мощей; икона прп. Серафима Саровского XIX в. с частицей святых мощей; икона Вифлеемских младенцев с частицей святых мощей.

г. Тула, ул. Октябрьская, д. 76

N 54° 13.0355' E 37° 37.3584'

**ПОКРОВСКИЙ (ФЕОДОСИЯ ЧЕРНИГОВСКОГО) ХРАМ**

Является одним из немногочисленных храмов Пролетарского района города Тулы, поэтому имеет довольно большое количество прихожан. При строительстве первой (деревянной) церкви во имя свт. Феодосия Черниговского в 1894 г. Владыка Питирим сам выбирал место для строительства, обратив внимание на то, что храмы, как правило, сосредоточены в центре города и не имеются на многолюдных окраинах. После 1918 г. в здании церкви был устроен склад. В 1990 г. церковь была передана Епархии.

г. Тула, ул. Калинина, д. 34а

N 54° 11.7975' E 37° 39.2094'



**СВЯТО-БОГОРОДИЧНЫЙ ЩЕГЛОВСКИЙ МОНАСТЫРЬ** **TOP 44**

В 1868 г. по просьбе тульских горожан был заложен мужской монастырь «в память избавления императора от угрожавшей ему опасности» – покушения студента Дм. Каракозова на Александра II. Два храма, кельи и колокольня были построены на средства схимонаха Варсонофия (в миру – московского купца Василия Манарухина), внесшего еще и капитал в 30 тыс.рублей на содержание обители. Тульский купец Струков пожертвовал монастырю 42 дес. земли в 4 верст. от Тулы, близ Щегловской архиерейной дачи, отчего монастырь и получил свое название.

Помимо каменного 2–этажного собора в комплекс монастыря входили храмы Успения и прп. Никандра, многочисленные кельи и служебные корпуса, училище для детей неимущих тульских жителей, больница и гостиница для богомольцев.

В настоящее время открыт как мужской монастырь.

Храмы монастыря:

- Собор иконы Божией Матери «Млекопитательница»
- Церковь Никандра Псковского
- Церковь Успения Пресвятой Богородицы
- Часовня Михаила Архангела

г. Тула, ул. Чайкиной

N 54° 12.7216' E 37° 40.5516'

**ХРАМ НИКОЛЫ НА РЖАВЦЕ**

Внутри городского квартала среди многоэтажных домов можно найти красивую действующую церковь – Храм Николы на Ржавце. В 1749 г. на месте деревянной церкви был воздвигнут каменный Рождественский храм с пределом Святителя Николая, а позже еще и с пределом Рождества Иоанна Предтечи, а также колокольня. С приходом большевиков храм закрыли, а колокольню снесли. В 1992 г. храм был возвращен верующим. В настоящее время храм полностью восстановлен, а колокольня реконструирована. Здесь находится почитаемая икона Николы Тульского.

г. Тула, ул. Революции, д. 66

N 54° 11.7073' E 37° 36.5635'

**СВЯТОЙ ИСТОЧНИК БОГОРОДИЧНОГО ПАНТЕЛЕЙМОНОВА ЩЕГЛОВСКОГО МОНАСТЫРЯ, РОДНИК**

Сюда съезжаются паломники даже из-за границы. У родника происходят чудесные исцеления от разных болезней. Источник оборудован, есть деревянная купель из деревянного сруба, святую воду набирают из трубы.

От ворот монастыря надо повернуть налево, идти вдоль стены до реки. К источнику ведет каменная дорожка.

г. Тула, ул. Чайкиной

**ОБЩЕСТВЕННАЯ ОРГАНИЗАЦИЯ «ТУЛЬСКАЯ ОБЛАСТНАЯ ФЕДЕРАЦИЯ СВЕРХЛЕГКОЙ АВИАЦИИ»**

Общественная организация создана в 2003 году для того, чтобы объединить всех единомышленников и любителей неба – как жителей, так и гостей города Тулы. Приглашаем всех любителей авиатуризма.

Обучаться в клубе может практически любой человек, выполнивший небольшие первоначальные требования:

- Огромное желание научиться правильно и безопасно летать.

- Медицинская справка, подтверждающая психическое и физическое здоровье и то, что данное увлечение не навредит здоровью.
- Вступить в члены клуба и заполнить анкету. Также возможно обучение на коммерческой основе, которое не требует вступления в члены клуба.

Дельтаплан

Занятия обычно начинаются с началом осени.

Начальные практические тренировки проходят на аэродроме и близлежащих возвышенностях.

Очень многое зависит от погоды и ветра. Но настоящим пилотам, как показывает практика, ни дождь, ни грязь не помеха. В качестве учебного аппарата на данном этапе применяется Славутич УТ.

Дельталет

Занятия проходят круглый год. Тренировки проходят на аэродроме. Очень многое зависит от погоды и ветра.

Этапы обучения:

- **Теоретическая подготовка:** аэродинамика мотодельтаплана, возможности и особенности мотодельтаплана, конструкция и особенности эксплуатации, управление, устойчивость и управляемость, метеорология – базовый курс, действия пилота в особых случаях, разбор полетов.
- **Наземная подготовка:** сборка/разборка аппарата, уход за мотодельтапланом, проверка мотодельтаплана, подготовка к полету, проверка работоспособности всех систем, планирование полетного задания, запуск двигателя, руление.
- **Летная практика (15–20 часов минимальная):** ознакомительный полет, отработка управления дельталетом на высоте под контролем инструктора, змейки, спирали, перекладка по крену, уверенное владение аппаратом, четкие и координированные повороты, отработка взлета и посадки, опасные режимы полета дельталета, посадка с выключенным двигателем, полностью самостоятельный вылет.

Полеты: в выходные, среди недели – по погоде и расписанию.

Клубный день: четверг с 19:00 до 23:00.

г.Тула, ул. Тимирязева,
д. 70 (Обком ДОСАФ)

8-910-943-20-45
Кривов Михаил Викторович

www.aerotula.narod.ru



**ЦЕНТР АКТИВНОГО ОТДЫХА «ДОЛИНА EXTREME»**

Центр «Долина X» – это место для любителей активного отдыха на природе, где можно отлично провести свободное время.

Центр приветствует своих друзей в любое время года. Летом в центре работает экстремальный аттракцион «Тарзан Парк». Зимой для любителей активных видов спорта подготовлено 2 трассы протяженностью по 250 метров и 2 тьюбинговые трассы протяженностью по 150 метров. Центр оборудован подъемником для лыжников, сноубордистов и любителей тьюбинга. Для детей есть большой детский городок с качелями и горкой.

Специализация: катание на лыжах, сноубордах, а также тьюбинг – катание на надувных санках.

Прокат снаряжения: квалифицированные специалисты проката оборудования помогут подобрать всю «амуницию» для свершения подвигов и покорения вершин, проведут необходимый инструктаж. Новичкам предоставляется помощь опытных инструкторов.

Кафе

На территории центра работает кафе, где можно передохнуть и насладиться вкусной домашней кухней. Большой телевизор позволяет смотреть кино и спортивные трансляции. Площадь кафе вмещает до 100 человек. Банкетный зал для особых случаев на 25 человек. Оборудован бар и вместительный танцпол. Отличное место для проведения свадеб, дней рождения, семейных и корпоративных торжеств, встречи Нового года и Рождества.

Скидка по экокарте GLC распространяется на питание в кафе.

г. Тула, Шекинское шоссе, д. 6,
ост. «Косогорский мост»

(4872) 71-71-26,
8-960-614-96-90

www.dolina-x.ru
dolina-x@mail.ru

**ГЕОКЭШИНГ**

WWW.GEOCACHING.SU

Геокэшинг (geocaching) – туристская игра с применением спутниковых навигационных систем, состоящая в нахождении тайников, спрятанных другими участниками. В Россию геокэшинг пришел в 2002 году. А сейчас количество тайников превышает 11000. Есть немалое количество тайников и в Тульской области.

Наша игра немного отличается от своего западного прототипа. По правилам сайта geocaching.su, тайник рекомендуется создавать только в месте, которое представляет природный, исторический, культурный, географический интерес.

СИТО («Cache In, Trash Out») – международная экологическая геокэшерская акция (буквально «Тайникам – да, мусору – нет!»). Каждую весну геокэшерские сообщества отправляются за город, на природу, чтобы привести в порядок старинную усадьбу, парк или просто участок леса, шоссе или железной дороги.

Геокэшинг – отличный способ расширить кругозор. СИТО – возможность продемонстрировать, что достопримечательности нуждаются в бережном отношении.



(495) 506-79-72

www.geocaching.su
org@geocaching.ru





ДАЙВИНГ-ЦЕНТР «ОКЕАН»

Клуб дайверов «Океан» родился в Туле 7 ноября 2004 года. Он стал первым и единственным сертифицированным дайвинг-центром PADI в городе-герое. Это событие стало знаменательным не только для нас, но и для всех любителей подводного плавания Тулы и области.

Являясь старейшим дайвинг-центром Тулы, школа подводного плавания «Океан» предлагает профессиональные услуги по обучению основам дайвинга – подводного плавания с аквалангом. Занятия проводит основатель клуба, первый в Туле инструктор подводного плавания, обладающий международными степенями PADI (Professional Association of Diving Instructors) Дмитрий Тарасов.

В центре можно учиться от начального уровня до дайв-мастера, здесь научат как надо нырять безопасно и получать от

этого максимум удовольствия. По окончании каждого курса выдается сертификат международного образца. Почему именно PADI? Международная организация PADI – Professional Association of Diving Instructors (ПАДИ – Профессиональная Ассоциация Дайвинг Инструкторов) – одна из самых старых (основана в 1966 году в США) и признанных во всем мире систем обучения дайвингу. На сегодняшний день PADI является безусловным мировым лидером в области обучения дайвингу и подготовки профессионалов. Система основана на единых, специально разработанных стандартах, все необходимые учебные материалы и пособия имеют официальный перевод на русский язык. Вся русская школа дайвинга базируется в своей основе на принципах PADI.

Дайвинг-центр «Океан» оснащен самым современным оборудованием, имеет собственный учебный класс и бассейн. Здесь можно взять в аренду снаряжение для подводного плавания, получить консультации, если приобретает собственное, заправить воздухом баллоны. Здесь всегда рады отправиться вместе в дайвинг-тур по интересным местам. Центр уже успел посетить Малазию, Мальдивские острова, Индонезию, Кубу, Доминикану, Пхукет, Паттаю, Андамские острова, Баренцево море, Мальту, Турцию, Крым, ну и конечно же, ставший почти вторым домом – Египет! Приходите к нам, обучайтесь дайвингу, и мы вместе будем под водой дружно пускать пузырьки...

В дайв-центре вам помогут:

- обучиться от новичка до инструктора
- организовать отдых для себя и своей семьи
- подобрать и приобрести индивидуальный комплект снаряжения
- отремонтировать снаряжение
- взять в аренду комплект снаряжения

Не сомневайтесь – присоединяйтесь! За удовольствием надо нырять!..

Скидка по экокарте GLC распространяется на курсы обучения дайвингу.



г. Тула, ул. Шухова, д. 24
(здание ГК «История»)

(4872) 44-62-85

www.o-kean.ru
info@o-kean.ru



**ФЕДЕРАЦИЯ ВОЗДУХОПЛАВАТЕЛЬНОГО СПОРТА ТУЛЬСКОЙ ОБЛАСТИ**

Федерация воздухоплавательного спорта Тульской области – это опытные пилоты, красочные аэростаты, прекрасное настроение и незабываемые воздушные путешествия.

Федерация объединяет восемь пилотов, которые осуществляют полеты на семи аэростатах. Учебно–тренировочные, привязные и демонстрационные полеты проходят круглогодично, в соответствии с погодными условиями.

Федерация воздухоплавательного спорта Тульской области является организатором чемпионата России, кубка России, кубка Центрального Федерального Округа, кубка губернатора, кубка жилищно–спортивного комплекса «Малахово» и кубка «В погоне за солнцем».

Пилоты участвуют в спортивных соревнованиях различного уровня от региональных до международных. В 2011 году тульский пилот Андрей Кульков стал чемпионом России и является членом сборной РФ по тепловым аэростатам.



г. Тула,
ул. Первомайская, д. 35

8-903-658-12-95

www.aerotula.ru
info@aerotula.ru

**ПРУДЫ В ЦЕНТРАЛЬНОМ ПАРКЕ ИМ. П. П. БЕЛОУСОВА
Ловля рыбы на прудах**

В центральном парке города Тулы 3 пруда: Верхний, Средний и Нижний.

Рыбаки себе облюбовали, в основном, средний и нижний пруды. Эти оба пруда весьма значительного размера и приличной глубины. На среднем пруду в летнее время организовывается пляж. Верхний пруд маленького размера и очень мелководный, его населяют лягушки и мелкий карасик. Были замечены и черепашки.

Рыба: карась.

Стоимость рыбалки: бесплатно.

г. Тула, центральный парк им. П. П. Белоусова



**ГУЗ «ТУЛЬСКИЙ ОБЛАСТНОЙ ДЕТСКИЙ КАРДИОРЕВМАТОЛОГИЧЕСКИЙ САНАТОРИЙ «ОРЛЕНОК»**

ГУЗ «Тульский областной детский кардиоревматологический санаторий «Орленок» расположен в Советском районе города Тула.

На отдых и лечение принимаются дети от 5 лет и родители с детьми. Санаторий функционирует круглогодично и рассчитан на 100 мест.

Медицинский профиль:

- кардиоревматологические заболевания и сопутствующие заболевания органов дыхания и пищеварения
- заболевания системы кровообращения
- заболевания мочеполовой и эндокринной систем
- расстройства питания и нарушения обмена веществ
- болезни уха, горла, носа, а также аллергология

Ведущие природные лечебные факторы – климат лесной зоны и минеральная вода.

Виды лечения: физиотерапия, массаж, ЛФК, диетотерапия, бальнеотерапия, фитотерапия, климатолечение, медикаментозная терапия.

Услуги: спортивный комплекс, тренажерный зал, спортивные площадки, библиотека.

г. Тула,
ул. Санаторная, д. 5

(4872) 39-24-61, 39-26-36

orlenokh@mail.ru

**ГУЗ «ТУЛЬСКИЙ ОБЛАСТНОЙ ЦЕНТР ВОССТАНОВИТЕЛЬНОЙ МЕДИЦИНЫ И РЕАБИЛИТАЦИИ ИМ. Я. С. СТЕЧКИНА»****Медицинский профиль:**

- болезни опорно-двигательного аппарата
- болезни нервной системы
- болезни гинекологические
- болезни кожи
- болезни мужской мочеполовой системы

Ванны: шлаковые-серно-щелочные по составу типа Серноводск-Кавказской, жемчужные, жемчужные с добавлением растительного экстракта (пихты, эвкалипта, шалфея, мяты, лаванды, масла, чайного дерева, розмарина, лавра), шунгитовые, скипидарные, йодобромные, сухие углекислые, нафталановые.

Грязелечение: торфяные грязи, идентичные по составу грязям курортов Краинка и Липецк; иловые грязи (сапропели) из Западной Сибири.

Массаж: подводный, ручной с использованием лекарственных композиций с уникальным природным комплексом биологически активных макро- и микрокомпонентов, гинекологический, роликковый аппаратом «Релакс».

Комплекс тренажеров механотерапии. Широкий спектр физиотерапевтических процедур, в т.ч. с бишофитом.

Души: циркулярный, восходящий, шарко. Гинекологические процедуры.

Ингаляции: масляные, с растительными экстрактами. Кислородный коктейль.

Противопоказания: общие противопоказания для санаторно-курортного лечения.

г. Тула, п. Косая Гора,
ул. Пушкина, д. 24

(4872) 23-00-89

www.tulabalneo.ru

город ДОНСКОЙ

*Любить жизнь, любить Бога.
Труднее и блаженнее всего любить эту жизнь
в своих страданиях, в безвинности страданий.*

Лев Толстой



- **Телефонный код:** 8 (48746)
- **Почтовый индекс:** 301760
- **Статус:** городской округ
- **Первое упоминание:** 1773 г.
- **Население:** 64 561 чел. (2010)
- **Площадь:** 47,6 км²
- **Официальный сайт:** www.donskoy.tulobl.ru



GREEN MAP

АВТОМАРШРУТ



Подробнее рассчитать автотурмаршрут с объектами туризма можно на сайте www.greenrussia.travel/map



Фото: Валерий Сушков



Город Донской получил свое название по своему местонахождению в верховьях реки Дон. В исторических источниках первое упоминание этих мест относится к 1571 году, как починок Ходырев на устье рек Бобрিকা и Дона. Речка (правый приток Дона) получила название по наименованию животного бобр, обитавшего в прошлом на реках Центральной России. По ней были названы: приустьевая возвышенность Бобрник-гора, соседнее село Боборики и вся окрестная местность как уезд Бобрники.

Эти земли неразрывно связаны с именем царицы Екатерины II и ее сыном Алексеем. Алексей Григорьевич Бобринский – внебрачный сын Екатерины и Григория Григорьевича Орлова – родоначальник рода Бобринских. Село Спасское (Бобрники) Епифанского уезда Тульской губернии, было куплено в 1763 году по приказу Екатерины II у Ладыженского для материального обеспечения Алексея. По ее распоряжению в 1776 г. там была построена пышная усадьба для сына, получившего по землевладению фамилию Бобринский. Алексей Бобринский после окончания курса обучения в Сухопутном кадетском корпусе некоторое время путешествовал. После возвращения поступил на службу. В 1790 году уволился. Поступил на службу снова при императоре Павле I, который пожаловал Бобринскому огромный дом князя Орлова. 2 сентября 1798 года он был уволен с военной службы, а 25 сентября уехал в Тульскую губернию, в Богородицк, где проживал большую часть года, продолжая навещать Обер-Пален и Петербург. Он занимался сельским хозяйством, минералогией и астрономией, причем над своим домом на Галерной улице устроил себе башенку, служившую ему обсерваторией.

Похоронен А. Г. Бобринский в семейном склепе в Бобриках. Захоронение Бобринских было разгромлено в 20-х гг. XX в., но в 2003 г. восстановлено.

Одной из основных достопримечательностей Донского является усадьба «Бобрники» в поселке Бобрник-Гора и усадебный парк. По р. Дон в окрестностях Донского сохранились валы Ивановского канала, строившегося по указу Петра I в 1701–1720 гг. для соединения Волги и Дона.


**OPEN AIR «ГОЛУБАЯ ВОДА»**

Зона отдыха «Голубая вода» – колоссальный развлекательный комплекс, зона райского отдыха, крупнейший OPEN AIR России. Днем площадка представляет собой прекрасный солнечный пляж, домики для отдыха, мангал и бани, кафе и рестораны, водные игры и пляжные соревнования, гидроциклы и водные лыжи, квадроциклы и незабываемые аттракционы. Ночью же комплекс превращается в самое крупное танцевальное событие в центральном регионе России. Десятки тысяч людей из различных регионов России съезжаются сюда, чтобы стать частью незабываемого шоу под названием «Голубая вода».

«Голубая вода» – это потрясающее световое шоу, невероятные лазерные инсталляции, сексапильные GO-GO и самые лучшие дид-джеи России, Германии, Великобритании и Голландии.

OPEN AIR «Голубая вода» работает **еженедельно каждое лето**, недалеко от Тулы (60 км), вблизи г. Донского (15 км), в красивейшем массиве на берегу чистейшего Голубого водоема.

г. Донской,
мкр. Руднев(48746) 5-08-40,
8-903-697-06-16www.vk.com/club1037204

**ИСТОРИКО-МЕМОРИАЛЬНЫЙ
МУЗЕЙНЫЙ КОМПЛЕКС «БОБРИКИ»**

Музейный комплекс расположен в исторической части города Донской на Бобрин-Горе, где в 1773 году императрица Екатерина II основала усадьбу Бобринки, завещанную в наследство своему сыну А. Г. Бобринскому.

Усадьба Бобринки – главный экспонат музейного комплекса. В музейный комплекс входят: усадебный парк, памятник садово-паркового искусства XVIII–XIX вв., усадебная церковь во имя Нерукотворного образа Христа Спасителя, (архитектор И. Е. Старов), в настоящее время действующий Храм Свято-Преображения, фамильная усыпальница графов Бобринских. В усыпальнице в XIX веке были захоронены 10 представителей 4–х поколений рода Бобринских.

Основные экскурсии музея:

- **Донской. Страницы истории.**

О первых поселениях на месте современного города Донского, об Ивановском канале, об истории угледобычи в крае, периоде Великой Отечественной войны, послевоенном строительстве и современном состоянии. Проводится на базе музейной экспозиции.

- **Екатерина II и усадьба «Бобринки».**

Об истории усадьбы, жизни и деятельности ее владельцев, о генеалогии рода графов Бобринских.

N 53° 59.2124' E 38° 22.3547'

г. Донской, Бобрин Горы,
ул. Красноармейская, д. 9

(48746) 3-62-44

–

**ЦЕРКОВЬ СПАСА ПРЕОБРАЖЕНИЯ**

Бобрин Горы – одно из самых красивых мест на среднерусской возвышенности. Здесь, в прохладной окантовке двух рек – Дона и Бобринки – со всех сторон хорошо виден утопающий в зелени деревьев пологий холм. Над старыми деревьями, посаженными по легенде более двухсот лет назад знаменитым русским ученым А. Т. Болотовым, поднимается колокольня Спасо-Преображенской церкви.

Церковь Спаса Преображения (Свято – Преображенский храм) была построена в 1778 году по указанию императрицы Екатерины II по проекту архитектора И. Е. Старова во имя Спаса Нерукотворного Образа с приделом во имя Архистратига Божия Михаила. Согласно церковным документам, была освящена 22 августа 1878 года.

В двадцатые годы прошлого века церковь была закрыта и разграблена. С 1933 по 1991 гг. в здании храма находился музей Подмосковского угольного бассейна и планетарий. В июне 1991 года храм был возвращен верующим и в 1994 году освящен Преосвященным митрополитом Сергием.

г. Донской, Бобрин Горы

N 53° 59.1153' E 38° 22.3959'



www.greenrussia.travel/menu

GREEN MENU

НАРОДНАЯ РУССКАЯ КУХНЯ

Белевская яблочная пастила – разновидность традиционного русского лакомства, которую производили и продолжают производить в Тульской области в г. Белеве.

Подробнее на **стр. 150**



сохраняя традиции народной кухни

Интеллектуальный партнер
**министерство образования и культуры
Тульской области**
mok.tularegion.ru

город НОВОМОСКОВСК

*Глубокая река не возмутится от того,
что в нее бросить камень;
также и человек.*

Лев Толстой

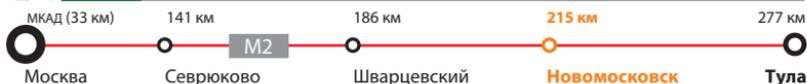


- **Телефонный код:** 8 (48762)
- **Почтовый индекс:** 301650, 301660, 301670
- **Статус:** городской округ (городской округ Новомосковский занимает всю территорию бывшего Новомосковского района и включает 95 населенных пунктов)
- **Первое упоминание:** 1930 г.
- **Население:** 131 247 чел. (2010)
- **Площадь:** 74,7 км²
- **Официальный сайт:** www.nmosk.ru



GREEN MAP

АВТОМАРШРУТ



Подробнее рассчитать автотурмаршрут с объектами туризма можно на сайте www.greenrussia.travel/map



Фото: архив WWF



112

Тульская область | г. Новомосковск

№1, 2013



Новомосковск – второй по величине город Тульской области. Расположен в бассейне сразу двух великих рек: Волги и Дона. Город стоит у древнего, воспетого в фольклоре Иван-озера, из которого в разных направлениях вытекали два ручья: Дон и Шат. Последний впадает в реку Упу, которая, в свою очередь, сливается с Окой, притоком Волги. Поэтому новомосковцы, в известном смысле, земляки и волгаряи, и донским казакам.

Первыми поселенцами в верховьях Дона были предки жителей нынешней рязанщины. Они строили городки, которые укреплялись наподобие маленьких крепостей. К области легендарных, но в действительности исторических событий, отнесится строительство в верховьях Дона так называемых Епифанских шлюзов.

Петр I обратил внимание на верховья Дона, как на место, удобное для создания искусственного водного пути, который соединил бы Оку и Волгу через Дон с Черным морем. В 1700 г. под руководством английского инженера Джона Перри началось строительство канала и шлюзов. Работы развернулись на огромнейшем по тем временам протяжении – 225 верст. Почти в одно время соорудились 33 шлюза.

Тогда же здесь началась промышленная добыча торфа, были открыты залежи каменного угля. С этими событиями связано становление Новомосковска.

Еще до революции здесь, близ тогдашней станции Бобринки, появились шахты. С 1850-х гг. началась промышленная добыча подмосковного угля.

За прошедшие 70 лет Новомосковск трижды изменял свое название. Первоначально он возник как поселок Бобринки – имени дворянской фамилии Бобринских, незаконнорожденных потомков графа Г. Г. Орлова и императрицы Екатерины II. В 1930 году, благодаря строительству химического комбината и разработке угольного бассейна, поселок был преобразован в город. В конце 1933 г. Бобринки были переименованы в Сталиногорск. В 1961 году город получил современное название – Новомосковск.

Мало кому известно, что здесь была база, на которой под руководством И. В. Курчатова велись исследования по созданию отечественной атомной бомбы. Новомосковск сегодня – крупный промышленный и культурный центр. Город занимает ведущее место в России по производству минеральных удобрений и другой химической продукции.

Новомосковск является центром муниципального образования «город Новомосковск», который включает в себя в общей сложности 95 различных населенных пунктов.

Особого внимания заслуживает Детский парк города. Здесь располагаются аттракционы, шахматный павильон, имеется водоем, где в летнее время любят отдыхать и дети, и взрослые. Но самая главная достопримечательность этого парка – детская железная дорога – единственная на всю Тульскую область. Дорога протяженностью 2,5 км имеет 1 станцию и 2 платформы.

Большой популярностью среди туристов и жителей города пользуется еще одна достопримечательность, расположенная в парке – Исток великого Дона. Кроме того, рядом с городом находится самое крупное и глубокое в Тульской области Пронское водохранилище и Гремячевские карстовые пещеры.



Гостиница «Октябрь»
г. Новомосковск, ул. Московская, д. 33

(48762) 5-37-24, 5-35-46,
5-90-16

www.hoteloctober_narod.ru
hoteloctobe@mail.ru

Гостиница «Россия»
г. Новомосковск, ул. Чапаева, д. 126

(48762) 6-31-07

www.novomoskovskhotel.ru
hotelrossia@gmail.com



**НОВОМОСКОВСКИЙ
ИСТОРИКО-ХУДОЖЕСТВЕННЫЙ МУЗЕЙ**

Музей открыт в 1966 году. Первым директором был художник Василий Максимович Астахов. В 1999 г. у городского музея появился еще и филиал – археологический музей.

В музее хранятся исторические материалы о строительстве «Новой Москвы» – города Новомосковска, о военных годах, трудностях послевоенного восстановления и дальнейшего развития города. В музее можно найти информацию о предприятиях, научных и образовательных учреждениях города, а также о людях, чьи имена вписаны в историю города: шахтерах, химиках, строителях, тружениках села.

Отдельная экспозиция посвящена поэту Я. В. Смелякову, который работал в Сталиногорске в 1945–1946 годах. Представлен большой фотографический и документальный материал, в том числе черновики стихов из сталиногорского периода жизни Смелякова, личные вещи, а также книги учеников и друзей поэта с дарственными надписями.

г. Новомосковск,
ул. Комсомольская, д. 28

(48762) 6-03-78, 6-03-04

–

**МУЗЕЙ «СПАССКОЕ»**

(филиал Тульского музея изобразительных искусств)

Музей «Спасское» открыт 26 июня 2004 г. в селе Спасское Новомосковского района Тульской области, но сама история создания музея началась четверть века назад, когда в отреставрированном и специально оборудованном храме – памятнике XVIII века были организованы художественные выставки из коллекции Тульского музея изобразительных искусств.

Тогда у председателя колхоза им. В. И. Ленина, а позднее – губернатора Тульской области В. А. Стародубцева, родилась идея строительства специального здания под картинную галерею.

В здании, оборудованном под музей с учетом всех необходимых условий хранения и экспонирования подлинных произведений искусства, разместилась уникальная коллекция живописи XVIII – XIX веков, прикладного и народного искусства из фондов Тульского музея изобразительных искусств. Музей «Спасское» создан как художественно-образовательный центр Новомосковского района, на базе которого осуществляется внедрение специальных музейно-педагогических образовательных программ. За короткое время своего существования музей приобрел опыт и добился хороших результатов в деле художественного и эстетического воспитания детей дошкольного и школьного возраста. В изостудии музея систематически занимаются более 30 детей села Спасское, сотрудники музея ведут профессиональные занятия для школьников на основе подлинных произведений, находящихся в постоянной экспозиции.

Создание нового центра эстетического воспитания с вовлечением подлинных произведений из коллекции Тульского музея изобразительных искусств и из других крупных музеев России позволяет приобщить детей к художественным ценностям русской и мировой культуры.

Режим работы: с 10:00 до 17:00. Выходной – понедельник.

Городской округ Новомосковск,
с. Спасское, ул. Центральная, д. 4а

(48762) 9-54-51, 9-01-46

www.tmi-tula.ru
hudmuz@tula.net

**ДЕТСКАЯ ЖЕЛЕЗНАЯ ДОРОГА****TOP 44**

Детская железная дорога – главная достопримечательность города Новомосковска и лучшая ДЖД в России.

Очень многие, услышав слова «детская железная дорога», тут же представляют себе игрушечную железную дорогу с крохотными паровозиками и вагончиками, которую когда-то собирали на полу комнаты с лапой или старшим братом. Приятные воспоминания...

Так вот, на самом деле детская железная дорога – это самая настоящая железная дорога, пусть и узкоколейная, по которой ходят настоящие поезда из настоящих вагонов и тепловозов. А детская она потому, что работают на ней школьники 9–15 лет. Строительство детской Новомосковской железной дороги началось 15 июня 1953 года. Инициатором строительства выступил Д. Г. Оника – директор комбината «Москвуаголь».

Детская железная дорога не имеет транспортного значения для города и пролегает замкнутым кольцом вокруг Детского парка, заложенного в первые годы основания Новомосковска. Длина кольца «узкоколейки» – 1,94 км. По маршруту следования состава три станции – Березки, Парковая, Исток Дона.

Здесь ежегодно обучаются более 1000 юных железнодорожников. Все они являются учащимися 5–11 классов. Теоретическая часть занятий проходит с октября по апрель, а практическая – с мая по сентябрь.

Для посетителей детская железная дорога открывается в мае и работает до конца августа.



г. Новомосковск,
ул. Бережного, д. 1а

(48762) 3-96-50

www.dzd-ussr.ru

**АРХИТЕКТУРНЫЙ КОМПЛЕКС «ИСТОК ДОНА»****TOP 44**

Архитектурный комплекс был открыт 8 сентября 2000 года.

Памятник представляет собой скульптуру двух обнаженных мальчиков на конях. Один держит в руке бронзовый диск – символ Солнца. Мальчики, сидящие на конях, напоминают известную легенду о двух братьях: старшем Шате и младшем Доне.

Памятник символизирует начало дальней дороги на юг – лошади, кажется, вот уже готовы сорваться с мест и мчаться вдаль, как река большая и быстрая, как Дон, несущий свои воды к югу России – к Азовскому морю.

Если пройти чуть за памятник, то можно увидеть каменную глыбу с надписью «Исток р. Дон» и прозрачные струйки, весело бегущие по выложенному камешками руслу.

От памятника лучеобразно тянутся пешеходные тротуарные дорожки, покрытые фигурными бетонными плитками. С высоты памятник выглядит как солнце с лучами, которое согревает и объединяет весь город. Поэтому он быстро завоевал любовь горожан, а прекрасно обустроенная площадка вокруг него стала любимым местом отдыха.

г. Новомосковск, Детский парк

**СВЯТО-УСПЕНСКИЙ
МУЖСКОЙ ЕПАРХИАЛЬНЫЙ МОНАСТЫРЬ**

Новомосковск – город молодой, ему нет еще и ста лет. Его начинали строить в то время, когда государственная власть отрицала позитивное значение православного вероучения. И не удивительно, что жизнь все составляет на свои места, а в городе, где еще недавно не было ни одного православного храма, появился мужской монастырь.

В 1995 году по благословию Святейшего Патриарха Московского и всея Руси Алексия II был основан Свято-Успенский мужской монастырь.

Сегодня братия монастыря насчитывает около двадцати человек, из них тринадцать имеют священный сан. Помимо богослужений на территории обители силами братии совершаются богослужения на монастырских подворьях: это храм св. мч. Александра Римского в селе Ченцово Заокского района, Свято-Казанский храм в селе Осаново, Богородицерождественский храм в селе Монастырчино и другие.

Большое внимание в монастыре уделяется просветительской деятельности. Действует воскресная школа, где детей и взрослых знакомят с основами православного мироведения.

Главной святыней Свято-Успенского монастыря является чудотворная икона Божией Матери «Взыскание погибших», написанная по благословию блаженной старицы Матроны Московской для Свято-Успенского храма села Себено, уроженкой которого она являлась.

В 1999 году, в год празднования 200-летия Тульской епархии, Святейшим Патриархом Московским и всея Руси Алексием II в дар обители был торжественно передан ковчезец с частицей мощей Матроны Московской. Также в обители имеются многочисленные частицы мощей святых угодников Божиих, в том числе святителей Иоанна Златоуста, Григория Богослова, Николая Чудотворца, великомученика и целителя Пантелеймона, мучениц Татианы и Марины, князя Александра Невского, преподобных отцов Киево-Печерских, святых Владимирской земли.



г. Новомосковск, ул. Пионерская, д. 15

N 54° 1.1049' E 38° 18.5829'

**ЦЕРКОВЬ ИКОНЫ БОЖИЕЙ МАТЕРИ
«НЕЧАЯННАЯ РАДОСТЬ»**

В октябре 1995 г. городские власти передали в ведение Тульской епархии в безвозмездное пользование кинотеатр «Встречный». Здание было в аварийном состоянии, сразу же началась его реконструкция. Первое богослужение было совершено весной 1996 года на Светлой седмице. 14 мая 1998 года по благословию митрополита Тульского и Белевского Серапиона храм был освещен.

В настоящее время в храме полностью оборудована крестильня, левый и правый клиросы. При храме оборудована просфорня. Действует воскресная школа. Работает приходская библиотека.

г. Новомосковск, ул. Мира, д. 22

N 54° 1.9303' E 38° 15.5116'

**ЦЕРКОВЬ СПАСА ВСЕМИЛОСТИВОГО**

Храм во имя Всемилоственного Спаса был построен в 1813 году тщанием и иждивением помещика С. М. Власова. В нем было два придела – во имя Александра Свирского и во имя Димитрия Ростовского, который был устроен княгиней А. И. Багратион и освещен в 1834 г. Церковь была закрыта в 1934 году и практически разрушена. Силами местного колхоза была восстановлена и передана верующим в 1992 году. В настоящее время в храме один придел. При храме работает воскресная школа.

Городской округ Новомосковск, с. Спасское

N 54° 4.8896' E 38° 28.0566'

**СПЕЛЕОЛОГИЧЕСКАЯ СЕКЦИЯ «НЕДРА»**

Основная деятельность клуба – изучение естественных пещер и искусственных каменоломен подземных полостей в Тульской области. Совершаются выезды в Орловскую, Московскую, Тверскую, Ленинградскую области. Как правило, не менее 3–х раз в год организуются экспедиции в более удаленные районы для посещения естественных пещер в Крыму, на Кавказе, Урале.

Клубом произведена полная топоусемка Гурьевских каменоломен. Регулярно **организуются** соревнования по

спелеотехнике (SRT), подземному ориентированию, учебным спасательным работам под землей. Турклубом проводятся небольшие водные походы по Тульской области, а также горно-туристические походы на Кавказе. Все мероприятия рассчитаны на разную степень подготовленности участников.

г. Новомосковск, ул. Присягина, д. 9, Дворец Пионеров

8-930-822-67-38,
8-910-940-16-44www.speleotula.ru
www.vk.com/speleonedra**ГРЕМЯЧЕВСКИЕ ПЕЩЕРЫ**

Пещеры находятся на берегу реки Тетяковка (бывшая Араповка). Существуют 2 пещеры. Первая – «отшельническая келия» находится в 700 м от деревни. Расположена в хорошо заметном выходе песчаника, представляет собой понор длиной 6 м с ответвлением 2 м направо от входа. Справа от входа в песчанике есть грот 2х2 м.

Вторая пещера – «монастырь», находится на расстоянии 450 м от первой, вниз по течению. Склон у входа обрушен. У основания склона расположен вход – дыра шириной 0,5 м, высотой 1 м. Когда-то высокий, замыт и засыпан землей. Через пару метров глина и земля заканчиваются, высота хода повышается. Пещера представляет собой систему геометрически правильных прямых ходов, в стенах сделаны ниши и лавки. Есть несколько «келий» 2х2 м и «церковь» 2х6 м с потолком 3 м. Большинство ходов шириной 1 м, высотой 2 м. Центральный штрек заканчивается серией засыпанных лазов и овальных залов.

Городской округ Новомосковск, д. Тетяковка (бывшая Араповка) N 54° 04.845' E 38° 38.632'

**ВЕРЕВОЧНЫЙ ПАРК «МИР НА ДЕРЕВЬЯХ»**

Первый в Тульской области высотный веревочный аттракцион, который расположен в лесу Детского парка г. Новомосковска, за Скамьей поцелуев на Аллее Невест. Веревоочный парк придется по нраву любителям приключений и адреналина широкой возрастной группы. Основным критерием в допуске на прохождение маршрута будет рост от 150 см и вес до 100 кг. Все веревки сертифицированы и выдерживают нагрузку до 3 тонн. Парк на высоте представляет собой аттракцион на деревьях и полосу препятствий одновременно. Приключения на деревьях дают возможность ощутить себя ловким верхолазом или альпинистом. Разумеется, перед прохождением маршрутов, с участниками проводится обязательный инструктаж. Веревоочный аттракцион подразумевает прохождение препятствий различной сложности: это могут быть совсем простые маршруты, созданные специально для людей с минимальной физической подготовкой или довольно сложные, требующие определенных спортивных навыков, развитых мышц и даже характера. Приключения на высоте безопасны для участников, поскольку на них надевают страховочную систему, перчатки, каски. Так что взрослые могут не опасаться за детей и за себя.

Режим работы: ежедневно с 12:00 до 21:00.

г. Новомосковск,
Детский парк, на Аллее Невест

www.vk.com/xnmsk

**САНАТОРИЙ-ПРОФИЛАКТОРИЙ «ТОНУС-ПЛЮС»**

Санаторий-профилакторий «Тонус-плюс» расположен в живописном уголке г. Новомосковска, в лесопарковой зоне, у истоков великой реки Дон. Санаторий находится в окружении изумительного лесного массива. Зеленые газоны и лужайки, цветники и экзотические деревья создают приятный микроклимат для отдыха и успешного лечения.

Размещение: санаторий рассчитан на 100 мест.

Медицинский профиль:

- заболевания нервной системы
- болезни кожи
- болезни мочеполовой системы
- заболевания сердечно-сосудистой системы
- заболевания опорно-двигательного аппарата и мышечной системы
- заболевания органов дыхания и дыхательных путей
- заболевания желудочно-кишечного тракта

Услуги: бильярд, библиотека, караоке, концерты профессиональных артистов, конференц-зал, тренажерный зал, зал со столами для настольного тенниса, экскурсионное обслуживание.

Санаторий – детям

На базе санатория-профилактория «Тонус-плюс» организуется набор в группы детей для прохождения оздоровительного курса.

г. Новомосковск,
Парковый проезд, д. 1

(48762) 5-37-12

www.azot71.ru



**ПРУД «СПАСКАЯ ЗАВОДЬ»****Ловля рыбы на прудах**

Хороший подъезд – до плотин асфальт, вокруг пруда – грунтовка.

Рыба: щука, карп, карась серебряный.

Стоимость рыбалки (на начало 2012 г.): одна снасть – 200 руб., каждая следующая – 150 руб. Не зависит от улова.

Городской округ Новомосковск, с. Спасское

**ЛЮБОВСКОЕ ВОДОХРАНИЛИЩЕ****Ловля рыбы на водохранилищах**

Любовское водохранилище построено на реке Любовке у г. Новомосковска.

Площадь водохранилища – 280 га.

Рыба: щука, окунь, плотва, карп, лещ.

Городской округ Новомосковск

**ПРОНСКОЕ ВОДОХРАНИЛИЩЕ****Ловля рыбы на водохранилищах**

Большое водохранилище на границе Тульской и Рязанской областей. Водохранилище находится на реке Проня, от нее и называется.

Подъезд: твердое покрытие, в основном к водохранилищу накатаны грунтовые дороги.

Длина водохранилища доходит до 26 км, максимальная ширина 2 км. Площадь зеркала составляет 1620 га. Водохранилище используется для промышленного водоснабжения химических предприятий города Новомосковска и Новомосковской ГРЭС. По водохранилищу проходит граница Тульской и Рязанской области.

Рыба: щука, окунь, плотва, карп, лещ, ерш, пескарь, красноперка.

Городской округ Новомосковск

**ШАТСКОЕ ВОДОХРАНИЛИЩЕ****Ловля рыбы на водохранилищах**

Шатское водохранилище создано на реке Шат у города Новомосковска.

В последние годы зона водохранилища развивается как важный рекреационный центр.

Площадь водохранилища 1 200 га.

Рыба: карась серебряный, плотва, окунь.

Городской округ Новомосковск



Сразу после еды не ставьте посуду в раковину просто так, а заливайте ее водой, чтобы не приходилось потом долго отмывать чашки и кастрюли. Как это поможет сэкономить воду, спросите вы? На самом деле экономию вы почувствуете сразу, как только начнете следовать этому совету. Ведь на мытье горы грязной посуды под сильной струей уходит в среднем больше 100 литров воды.



поселок НОВОГУРОВСКИЙ

*Люди учатся, как говорить,
а главная наука –
как и когда молчать.*
Лев Толстой

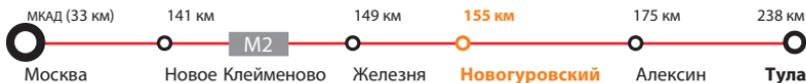


- **Телефонный код:** 8 (48753)
- **Почтовый индекс:** 301382
- **Статус:** городской округ
- **Первое упоминание:** 1946 г.
- **Население:** 3 613 чел. (2010)
- **Площадь:** 12,0 км²
- **Официальный сайт:** www.novogurovo.ru



GREEN MAP

АВТОМАШРУТ



Подробнее рассчитать автотрассу с объектами туризма можно на сайте www.greenrussia.travel/map



Фото: архив WFF



120

Тульская область | п. Новогуровский

№1, 2013

поселок СЛАВНЫЙ

*Короткие мысли тем хороши,
что они заставляют серьезного читателя
самого думать.*

Лев Толстой



- **Телефонный код:** 8 (48733)
- **Почтовый индекс:** 301505
- **Статус:** городской округ
- **Первое упоминание:** 1961 г.
- **Население:** 1 847 чел. (2010)
- **Площадь:** 27,8 км²
- **Официальный сайт:** www.slavniy.tulobl.ru



GREEN MAP

АВТОМАШРУТ



Подробнее рассчитать автомаршрут с объектами туризма можно на сайте www.greenrussia.travel/map



Фото: архив WFF



1 АЛЕКСИНСКИЙ РАЙОН

Административный центр: **г. Алексин**

Отчего дети нравственно выше большинства людей? От того, что разум их не извращен ни обманами, ни соблазнами, ни грехами.

Лев Толстой

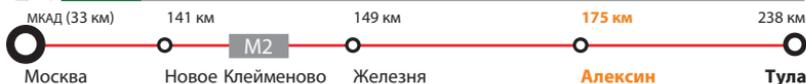


- **Телефонный код:** 8 (48753)
- **Почтовый индекс:** 301360-301380
- **Статус:** муниципальный район
- **Включает:** 6 муниципальных образований
- **Население:** 75 968 чел. (2010)
- **Плотность:** 77,3 чел./км²
- **Площадь:** 982,5 км²
- **Официальный сайт района:** www.aleksin.tula.ru



GREEN MAP

АВТОМАРШРУТ



Подробнее рассчитать автомаршрут с объектами туризма можно на сайте www.greenrussia.travel/map



Фото: Марина Морозова



122

Тульская область | Алексинский район

№1, 2013



Алексинский район раскинулся на живописной холмистой местности средней полосы России. Природа щедро наградила этот уголок Тульского края. Здесь и значительные лесные массивы вековых сосен, и богатые подземные кладовые с запасами угля, известняков, минеральных вод и, конечно, красавица Ока с многочисленными притоками. Берега большой среднерусской реки, церкви, старинные усадьбы – живые свидетели пролетевших столетий...

Рудоносный бассейн Алексинского уезда был способен обеспечить крупные чугуноплавильные предприятия. В 1668 г. на притоке Оки – Вепрейке (современное название Выпрейка) голландским купцом П. Марселисом был построен значительный по тому времени доменный завод.

С именем тульского промышленника Н. Д. Демидова связано в Алексинском уезде строительство в 1707 г. Верхнедугненского вододействующего доменного и перепельного завода на р. Дугне. В 1740 г. в 30 верстах от Алексина на р. Сниге тульским купцом И. Даниловым был устроен еще один крупный железоделательный завод, поставлявший однополосное железо в Тульскую оружейную слободу.

В 1887 году в имении Першино Алексинского уезда Тульской губернии разместилась псовая охота великого князя Н. Н. Романова. Здешний питомник поражал своей обширностью: в нем содержалось более 350 собак (гончие, борзые, грейхаунды), около 90 лошадей английских и восточных кровей. В Першино регулярно проводились испытания борзых на резвость. Великокняжеские собаки были известны по всей России и за ее пределами. Сегодня о былом величии свидетельствует часть чудом уцелевших усадебных строений, церковь и старые липы.

Со строительством железной дороги в 1873–1874 годах Алексинская пристань утратила свое значение, так как резко сократилось судоходство. Старейший Мышегский завод, в то время относившийся к Калужской губернии, специализировался на изготовлении фигурного литья. Прекрасным памятником мастерства мышегских литейщиков является ограда Александровского сада и великолепные детали, выполненные для Триумфальной арки в Москве.

Живописная холмистая местность Алексинского района окружена лесными массивами, вековым реликтовым сосновым бором. Широколиственные и сосновые леса занимают четвертую часть его территории. Среди них особенно выделяется расположенный по правому берегу р. Оки на площади около 400 га сосновый бор, получивший название «Алексин бор». Он представляет собой остаток хвойных лесов, занимавших в прошлые времена северную часть Тульской области.

Московская интеллигенция еще в XIX веке облюбовала здешние живописные места для отдыха. На алексинских дачах жили и работали писатели А. П. Чехов, М. П. Чехов, Б. Л. Пастернак, актриса В. Пашенная, художник И. И. Левитан, ученый И. М. Сеченов, композитор и пианист А. Н. Скрябин, основатель МХАТа К. С. Станиславский, первый русский ученый–агроном А. Т. Болотов и другие известные люди. **Основной достопримечательностью района** считается Дом Беров – Петровское поселение связано со строительством в 1770 году усадьбы.

К основным историко–архитектурным памятникам относятся: Старый успенский собор – 1688 г. (самый древний не только в городе Алексин, но и в районе), Казанская церковь (1696 г.) в селе Першино, Преображенская церковь (нач. XIX в.) в селе Спас–Конино, церковь Одигитрии (Смоленская, 1835 г.) в селе Поповка.

Алексинский район является колыбелью оздоровительного туризма – на территории района расположены известные здравницы: санатории–курорты «Алексин бор», «Окский плес», «Егнышевка», санаторий «Строитель», санаторно–реабилитационный центр «Молния», лечебно–оздоровительный пансионат «Шахтер», санаторий–профилакторий «Жалка» и другие.





ГОСТИНИЧНЫЙ КОМПЛЕКС «ПРИОКСКИЙ ДВОРИК»



Комфортабельная мини-гостиница «Приокский дворик» находится в живописном уголке Тульского края, знаменитом своими сосновыми борами. Гостиница расположена внутри культурной лесопарковой зоны, всего в нескольких минутах ходьбы от берега Оки. Рядом находится Святой источник целителя Пантелеймона.

Проживание

Гостиница оформлена в элегантном стиле, современная мебель обеспечивает максимальный комфорт. Номера отвечают самым высоким требованиям клиентов. К услугам гостей апартаменты категорий «стандарт» и «полулюкс». Для семейного отдыха можно выбрать коттеджный домик (номера расположены на двух этажах отдельно стоящих домиков с индивидуальным входом) или VIP-домик – 2-х этажный сруб, стоящий отдельно, включающий все необходимое для полноценного отдыха.

Цена за номер в сутки (с завтраком):

- Номер «стандарт» – 2600 рублей
- Коттеджный домик – 4500 рублей
- Номер «полулюкс» – 3300 рублей
- VIP-домик – 5500 рублей

Инфраструктура

На втором этаже оборудован конференц-зал. В каминном зале находится стол для игры в русский бильярд. Работает русская баня с дровяным отоплением. На территории оборудована спортивная и детская площадки. В гостиничном комплексе работает ресторан, который предлагает гостям **различные** изысканные блюда. Уютное кафе в стиле «кантри» позволит отвежать блюда, приготовленные на углях. Работает пункт проката спортивного инвентаря. «Приокский дворик» – это отдых на любой вкус. Можно рыбачить на реке Оке или собирать грибы под вековыми деревьями в лесу, заниматься спортом или устроить вечеринку в банкетном зале. Любой отдых доступен, а персонал окажет помощь в реализации желания.

Скидка по экокарте GLC распространяется на проживание.

Алексинский район,
д. Егнышевка

(48753) 7-57-22,
8- 915-681-07-19

www.pridvor.ru
hi@pridvor.ru



РЕСТОРАН & КАФЕ «ПРИОКСКИЙ ДВОРИК»



Ресторан главного корпуса гостиничного комплекса «Приокский дворик» всегда готов приятно удивить своих посетителей. В меню оригинальные блюда русской и европейской кухни, эксклюзивные банкетные предложения, десерты, изысканная винная карта. Великолепная кухня удовлетворит самый изысканный вкус.

В **кафе**, расположенном на территории комплекса всегда рады гостям. Кафе стилизовано под охотничий домик. Здесь всегда можно отвежать блюда, приготовленные на гриле и барбекю, устроить вечеринку в банкетном зале.

Скидка по экокарте GLC распространяется на питание.

Алексинский район,
д. Егнышевка

(48753) 7-57-22,
8- 915-681-07-19

www.pridvor.ru
hi@pridvor.ru



**ЛЫСАЯ ГОРА**

Если на пятом километре трассы Алексин–Железья, повернуть на д. Ботню, проехать еще 4 км до реки Вашана и сразу за мостом повернуть налево, окажешься в живописном месте, подходящем, как для тихого семейного пикника, так и для больших компаний. Не случайно именно этот район выбирают организаторы для проведения туристических слетов и фестивалей. Самый известный в среде туристов–водников – всероссийский фестиваль «СкиТулец».

Но большую известность эта местность приобрела, благодаря уникальным находкам палеоуфолога Сергея Зверева у подножья Лысой горы. Многие люди, побывавшие на Лысой горе под Алексином, рассказывают о непонятных летающих объектах, с которыми встретились в этом районе. В этом же районе краеведами собрана интересная коллекция камней с изображением летающих тарелок, загадочных существ.

Международной ассоциации уфологов Лысая гора недалеко от деревни Саломасово Алексинского района признана аномальной зоной.

Алексинский район, недалеко от д. Саломасово

**ФЕСТИВАЛЬ ВЕЛИКИХ ПУТЕШЕСТВЕННИКОВ**

Фестиваль проводится в формате крупномасштабного мероприятия, посвященного теме географических открытий, путешествий и приключений.

Фестивальная программа откроется большим праздничным концертом на берегу реки Оки. Кульминацией мероприятия станет большой театрализованный парад музыкальных плотов и пиротехническое шоу на воде. Завершатся фестивальные дни дискотекой на открытом

воздухе и праздничным фейерверком на воде. К участию в мероприятии приглашаются все, в ком живет интерес к истории, географическим открытиям, в ком есть дух романтики.

Дата: июль - август.

Организатор: министерство образования и культуры Тульской области.

Алексинский район

(4872) 31-19-95, 31-17-97

turcom@region.tula.ru

**ФЕСТИВАЛЬ НАЦИОНАЛЬНЫХ КУЛЬТУР «В СЕМЬЕ ЕДИНОЙ»**

Фестиваль проводится в целях возрождения и развития самобытной музыкально–песенной, празднично–обрядовой, семейно–бытовой культуры, выявления национальных коллективов и исполнителей, укрепления дружественно–этнических отношений между нациями, вовлечения их в творческую деятельность.

Дата: ноябрь. **Организатор:** администрация МО Алексинский район.

Алексинский район

(48753) 4-00-51

–



**СВЯТО–КАЗАНСКИЙ ЖЕНСКИЙ МОНАСТЫРЬ****TOP
44**

Свято–Казанский женский монастырь, расположенный в селе Колюпаново Алексинского района Тульской области, учрежден 16 июля 1995 года указом Святейшего Патриарха Московского и всея Руси Алексием II. Однако история зарождения монастыря начинается в далеком прошлом. Село Колюпаново образовалось в начале XVI века и, по преданию, храм существовал здесь еще до разорения города Алексина поляками и литовцами, что случилось в 1598–1613 гг.

В конце XVIII – начале XIX веков здесь был построен деревянный храм во имя Казанской иконы Божией Матери. Именно сюда в 40–х годах XIX века приехала на жительство блаженная старица Евфросиния и оставалась до самой своей блаженной кончины. Блаженная Евфросиния любила гулять по склонам оврага, где протекала небольшая речушка Прошенка. В одном месте этого оврага она вырыла небольшой колодец, и когда больные обращались к ней за помощью, она говорила им: «Берите воду из моего колодезя и будете здоровы». Святынями монастыря являются мощи блаженной Евфросинии Христа ради юродивой под спудом, которые находятся на месте ее захоронения в 1855 году в храме Казанской Божией Матери, и святой источник блаженной Евфросинии. Источник имеет статус памятника регионального значения.

Храмы монастыря:

- Церковь Казанской иконы Божией Матери
- Церковь Троицы Живоначальной

Алексинский район, д. Колюпаново

N 54° 28.6381' E 37° 4.3904'

**ЦЕРКОВЬ КАЗАНСКОЙ ИКОНЫ БОЖИЕЙ МАТЕРИ**

Село Першино занимает довольно возвышенную местность на правом берегу Упы.

Храм в селе имеет очень древнюю историю. Церковь Казанской иконы Божией Матери построена в 1696 г. на средства помещиков – братьев Ходыревых. В 1802 г. в трапезной части храма, с правой стороны устроен придел во имя св. Алексея, митрополита Московского. Ранее здесь была церковь во имя Георгия Победоносца. В 1813 г. храм был капитально обновлен на средства помещика И. И. Арапелова; на средства же его и его жены Елисаветы Иоакимовны вновь устроены были иконостасы – в 1833 г. в приделе и в 1848 г. в настоящем храме.

Последним владельцем с. Першино был Его Императорское Высочество, Великий Князь Николай Николаевич (Романов).

3 июня 1901 г. в с. Першино благочинным священником Василием Никольским торжественно, в присутствии Его Императорского Высочества Великого князя Николая Николаевича, по благословению епископа Тульского и Беловского Питирима (Окнова) была совершена закладка трапезной церкви, в которой предусмотрено устройство двух приделов: один – во имя Святителей Московских и всея России чудотворцев Петра, Алексея, Ионы и Филиппа, другой – во имя вмч. Георгия Победоносца. До начала восстановительных работ храм выглядел не лучшим образом: крыша и купола отсутствовали. Однако кладка сохранилась, кованые чугунные решетки на окнах и тяжелая внешняя чугунная дверь – тоже. Чудом не пострадал фрагмент росписей – икона Казанской Божией Матери.

Алексинский район, с. Першино, правый берег реки Упы

N 54° 17.2789' E 37° 10.2196'



**СВЯТОЙ ИСТОЧНИК СВЯТОЙ ЕВФРОСИНИИ, РОДНИК**TOP
44

Почитаемый источник находится в селе Колопаново, в Свято-Казанском женском монастыре. В монастыре почитается подвижница и прозорливица, блаженная старица Евфросиния, Христа ради юродивая, княжна Вяземская, фрейлина императрицы Екатерины II. Неподалеку от монастыря находится источник святой Евфросинии, на котором происходят исцеления. Считается, что вода этого источника избавляет от всех болезней и недугов, особенно от рака и слепоты. Вода течет из трех труб. Есть две купальни – женская и мужская.

Алексинский район, с. Колопаново

N 54° 29.041' E 37° 4.662'

**СВЯТОЙ ИСТОЧНИК ПАНТЕЛЕЙМОНА ЦЕЛИТЕЛЯ, РОДНИК**

Источник известен с 1650 года и уже тогда почитался целебным.

В живописных окрестностях поселка Егнышевка Алексинского района, близ бывшей усадьбы Бобрищевых–Пушкиных, бьет природный источник с целебной водой. Источник этот носит имя Пантелеймона–целителя – покровителя медицины, одного из самых почитаемых в России святых. К нему верующие обращаются за помощью при различных болезнях.

Рассказывают, что тайно сюда привозили даже больных из дома Романовых.

Алексинский район, д. Егнышевка

N 54° 38.650' E 37° 12.240'

**СВЯТОЙ ИСТОЧНИК ИКОН БОЖИЕЙ МАТЕРИ «ВСЕХ СКОРБЯЩИХ РАДОСТЬ» И «ВЗЫСКАНИЕ ПОГИБШИХ», РОДНИК**

Этот целебный источник известен еще со времен, когда русские воины защищали подступы к Москве от набегов татар и литовцев.

На противоположном берегу реки Оки были русские укрепления. После сражений, переправившись через реку, воины омывали свои раны в источнике, получали исцеления и черпали новые силы для защиты родных мест от вражеских захватчиков.

В 1372 году поблизости состоялось легендарное сражение Великого князя Владимирского и Московского Дмитрия Ивановича и Великого князя Литовского Ольгерда, окончившееся заключением «Любучского мира».

С источником связано много легенд и поверий. Говорят, что недалеко от источника есть подземный клад, а ход к нему был засыпан в целях безопасности.

Алексинский район, д. Красное

N 54° 29.041' E 37° 4.662'





- 4-х квартирные кирпичные 2-х этажные дома (размещение в комнатах по 2, 3, 4 чел.)

Питание: 5 раз в день (завтрак, обед, полдник, ужин, второй ужин). Столовая на 260 посадочных мест с оборудованной кухней и двумя просторными залами.

Услуги: футбольное поле, баскетбольная и волейбольная площадки, открытая эстрада, клуб, библиотека.

Алексинский район

(48753) 4-89-58, 7-72-84,
8-910-553-53-56www.ocenerg.ru**ДЕТСКИЙ ОЗДОРОВИТЕЛЬНЫЙ ЛАГЕРЬ «СУХОДОЛ»**

Целебный воздух смешанного леса вдали от промышленных городов, живописная природа средней полосы России – гарантия полноценного отдыха детей.

Размещение: пятиместные комнаты в благоустроенных корпусах.

Питание: пятиразовое питание, вода из артезианской скважины.

Услуги: дискотка, клуб, библиотека, бассейн.

С детьми работают опытные педагоги-воспитатели.

Алексинский район,
МО «Шелепинское»

(4872) 36-64-62

www.suhodol.tula.ru**ПРОФИЛАКТОРИЙ «БУНЫРЕВСКИЙ»**

Расположен в деревне Бунырево, в 8 км от старинного г. Алексин. Великолепная русская природа, целебный воздух соснового бора и близость реки Оки (100 м) является величайшим источником вдохновения и здоровья! Природная ионизация воздуха составляет 1500 – 2450 ион/куб.см (Москва – 200 ион/куб.см), что сравнимо с ведущими курортами России и Швейцарии (Кисловодск, Шлейдек).

Размещение: 1, 2, 3, 4-х местные номера с удобствами. Номера «полулюкс», «люкс».

Цена за номер в сутки: от 800 руб./чел.

Услуги: спортивная площадка, мангал, караоке, домашний кинотеатр, зимой прокат спортивного инвентаря. Проведение семинаров, банкетов и корпоративных мероприятий.

Алексинский район,
д. Бунырево

(48753) 7-72-00, 7-72-91

www.bunyvrevskiy.tulregion.ru
bunyvrevskiy@tulregion.ru

**БАЗА ОТДЫХА «БЕРЕЗОВАЯ РОЩА»**

База отдыха «Березовая роща» находится в живописной местности среди сосновых и смешанных лесов, в 100 метрах от реки Ока, в Алексинском районе, в 160 км от МКАД. Прекрасные возможности для сбора грибов, ягод, рыбалки и купания.

Проживание: комфортабельные домики, общая вместимость до 100 чел.

Питание: завтрак – 140 руб., обед – 280 руб., ужин – 260 руб.

Услуги: два фитнес-клуба, уютное кафе, русская баня,

крытые беседки для отдыха, стационарные мангалы для приготовления шашлыка, рыбалка, детская площадка, частично оборудованный пляж, охраняемая автостоянка (50руб/сутки).

Детям до 7 лет – бесплатно, от 7 до 12 лет – скидка 50%.

Скидка по экокарте GLC распространяется на проживание.

Алексинский район,
д. Егнышевка, б/о «Березовая роща»

8-910-940-75-55

www.berezovaya-roscha.com
berez.a.oka@yandex.ru

**СПОРТИВНО-ОЗДОРОВИТЕЛЬНЫЙ КОМПЛЕКС «ЭНЕРГЕТИК»**

Спортивно-оздоровительный комплекс входит в состав ОАО «ОЦ «Энергетик». Располагается в Алексинском районе на живописном берегу Оки в сосновом бору.

Размещение:

- 1 категория – дачные дома с отоплением, холодным и горячим водоснабжением, канализацией
- 2 категория – дачные дома с холодным водоснабжением, канализацией

- 3 категория – дачные дома, щитовые, с холодным водоснабжением и водоотводом
- 4 категория – дачные дома, щитовые, без удобств

Услуги: столовая на 100 мест, теннисный корт (открытый), прокат спортивного инвентаря, баскетбольная площадка, детская игровая площадка, магазин, сауна, экскурсии.

Алексинский район

(48753) 4-89-58, 7-72-84,
8-910-553-53-56

www.ocenerg.ru

**ДАЧНЫЙ КОМПЛЕКС «ОКАТУР»**

Дачный комплекс «Окатур» находится среди вечнозеленых сосен на берегу реки, в 7 км от г. Алексина.

Размещение: 8 коттеджей. Номера «апартаменты», «люкс+», «люкс», «мини-люксы» (4), «сьют» (2 уютных 2-3 местных номера).

Коттеджи выполнены из натурального дерева и снабжены душевой кабиной, микроволновой печью, электрическим чайником, мини-баром и спутниковым телевидением.

Услуги: уютный ресторан «Ассамблея» с вкусной домашней кухней и огромным выбором блюд, конференц-зал на 60 человек, сауна русская и финская, бильярд, каминная комната и караоке, спортивные и детские площадки, бесплатная парковка.

Алексинский район,
д. Бунырево

(4872) 56-87-53,
8-906-536-00-66

www.okatur.djal-t.ru
dk-okatur@inbox.ru



**САНАТОРИЙ-КУРОРТ «ЕГНЫШЕВКА»**

Санаторий-курорт «Егнышевка» расположен в экологически чистом районе Тульской области на месте бывшей усадьбы Бобрищевых-Пушкиных.

Размещение: одноместные и двухместные номера – «люкс», первой и второй категории. Номера находятся в пятиэтажном корпусе с теплым переходом в кинозал и столовую. Корпус рассчитан на 200 мест.

Медицинский профиль:

- заболевания органов дыхания
- сердечно-сосудистые заболевания
- аллергодерматозы
- заболеваний эндокринной системы
- заболевания опорно-двигательной системы
- заболевания центральной нервной системы
- лечение органов пищеварения
- заболевания печени и мочевыводящих путей

Услуги: киноконцертный зал, библиотека, спортивные площадки, летняя танцплощадка, детская игровая площадка, сауна с бассейном, бильярдная.

Алексинский район,
д. Егнышевка

(48753) 7-57-36,
8-903-840-48-05

www.egnyshhevka.ru
ya.egnyshhevka@yandex.ru

**САНАТОРИЙ «МОЛНИЯ»**

Санаторий располагается на правом высоком берегу Оки – райский уголок земли тульской, слово созданный для отдыха души, истосковавшей по красоте и покою.

Размещение: 1- и 2-местные номера основного корпуса расположены на 2–3 этаже. Один из 2-местных номеров повышенной комфортности расположен на 4-м этаже. Коттедж с 3-мя двухкомнатными номерами. В летний период – домики на 3 комнаты.

Медицинский профиль:

- система кровообращения
- нервная система
- органы дыхания

Услуги: фитобар, кафе, сауна, бильярд, танцевальный зал, зимой – прокат спортивного инвентаря, Wi-Fi.

Алексинский район,
д. Егнышевка

(48753) 7-57-31,
8-905-537-88-05

www.mtula.ru
molnia@mtula.ru

**ЛЕЧЕБНО-ОЗДОРОВИТЕЛЬНЫЙ ПАНСИОНАТ «ШАХТЕР»**

Находится в экологически чистой лесной зоне. Время, проведенное в «Шахтере» станет для вас незабываемым!

Размещение: летние домики дачного типа (2-,3-,4-,8-и местное размещение). 5 корпусов (2-,3-,4-х местные номера с удобствами). Дома-близнецы (4 шт.), состоят из 2-х квартир по 4 основных места каждая. Индивидуальные коттеджи (11 шт.) – 4 основных места в каждом.

Дома класса «люкс» (2 шт.) – 2-х этажный коттедж, 6 основных, 2 дополнительных места.

Медицинский профиль:

- общеоздоровительный
- SPA – процедуры
- терапевтическая косметология

Услуги: ресторан «Бригантина», ресторан «Chalet», сауна, бассейн, бильярд, конные прогулки.

Алексинский район,
д. Бунырево

(48753) 7-71-66,
8-905-113-31-66

www.shaxter-oka.ru
shaxter-oka@mail.ru

**GREEN BEAUTY****РУССКАЯ БАНЯ****РУССКАЯ БАНЯ ГК «ПРИОКСКИЙ ДВОРИК»**

Комплекс «Приокский дворик» приглашает в современную русскую баню на дровяном отоплении с бассейном, уютной комнатой отдыха и бильярдом на втором этаже. Здесь посетители ждут неповторимые запахи смолы и хвои, а также есть возможность насладиться травяными лечебными чаями.

Баня имеет два отделения, каждое с индивидуальным входом. Вместимость – до 8 человек на каждое отделение.

Стоимость: 1 час – 1200 руб.

Скидка по экокарте GLC распространяется на посещение бани.

Алексинский район,
д. Егнышевка

(48753) 7-57-22,
8-915-681-07-19

www.pridvor.ru
hi@pridvor.ru

**GREEN TRAVEL****РЫБоловный и ОХОТНИЧИЙ ТУРИЗМ****СУХОДОЛЬСКОЕ ОХОТХОЗЯЙСТВО**

Суходольское охотхозяйство расположено в 163 км от Москвы по Симферопольскому шоссе, в 30 километрах северо-западнее г. Тулы, на площади 29,1 тыс. га, из которых лесов – 10,1 тыс. га, преимущественно лиственных. Угодья занимают место по правому берегу речки Упы. Центральная усадьба находится рядом со станцией Тесницкое. Имеются 2 дома.

Охота: на лося, косулю, кабана, зайца-беляка и русака, лису, енотовидную собаку, тетерева. С 1997 года в хозяй-

стве разводят пятнистого оленя, на которого также организуется охота.

Рыба: карп, лещ, карась, окунь, щука, плотва.

Алексинский район,
станция Тесницкое

(4872) 31-60-41

-

**GREEN TRAVEL****РЫБоловный ТУРИЗМ****РЕКА УПА****Ловля рыбы на крупных реках**

Около 35 км от Тулы можно как поспининговать, так и половить на поплавок.

Рыба: плотва, окунь, щука, уклейка, голавль.

Алексинский район, п. Першино

**РЕКА ВЫПРЕЙКА****Ловля рыбы на малых реках**

Малая река, длина 37 км.

Протекает по Заокскому и Алексинскому районам Тульской области.

Рыба: щука, окунь, карась серебряный, карп, плотва.

Алексинский район, р. Выпрейка





Первым письменным источником упоминания об Алексине является Никоновская летопись от 1348 г.: «...князь Темир Ординский приходи ратью ко граду Олексину святыго чудотворца Петра, митрополита Киевского и всея Руси, и посад пожже...».

В 1472 году Алексин сорвал нашествие ордынского хана Ахмата на московское княжество и, таким образом, сыграл важную роль в судьбе Русского государства.

Заложенный как передовая крепость на западных границах небольшого Тарусского княжества, город-воин, город-страж вписал много славных страниц в историю нашего государства.

В 1768 году стихийно возникший страшный пожар полностью уничтожил деревянные строения города Алексина и остатки алексинской крепости. Через год императрицей Екатериной II был утвержден новый план восстановления города.

В XIX–XX вв. Алексин становится центром лесопильной, металлургической промышленности. Этому способствовало и строительство железной дороги Калуга – Тула в середине XIX века.

Особенное развитие город получил в 1970–е годы, когда наибольшего расцвета достигает химвозбудитель, являясь крупнейшим производителем пороха. В этот период открылся парк «Жалка» в микрорайоне Горушки, который по праву считался красивейшим парком города.

За свою историю Алексин был и пограничной крепостью, и оружейной кузницей Тульской области, и портом, и складом Тулы, и житницей Тульского края, а так же излюбленным местом отдыха для москвичей в XIX веке. Наряду с Москвой, Владимиром, Тулой, город Алексин назван в числе исторических городов России.

Близость к столице и благоприятная экологическая обстановка привлекают в современный Алексин дачников, туристов и путешественников.

В числе интересных мест города можно отметить Успенский собор, Новый Успенский собор, Никольскую церковь, городскую усадьбу купцов Масловых, в которой сейчас расположен Алексинский художественно-краеведческий музей.



Гостиница «Ока»
г. Алексин, ул. Революции, д. 9

(48753) 6-77-40

-

**ПАРК-ОТЕЛЬ «СОСНОВЫЙ БОР»**

Парк-отель «Сосновый бор» открылся в 2010 году, находится в г. Алексине в 150 км от Москвы. Местоположение парк-отеля представляется уникальным, как в отношении красоты окружающей природы и ее исключительно благотворного воздействия на здоровье, так и в отношении возможности приобщения к духовно-культурному наследию Алексинского края, созерцания восхитительных приокских пейзажей, спокойного и безмятежного отдыха на лоне роскошного лесного антуража.

Размещение: 17 номеров с 1-, 2- и 3-х местным размещением, деревянные VIP-домики для семейного и корпоративного отдыха, спортивная и детская площадки, крытый бассейн, тренажерный зал.

Услуги: русская баня на дровах, бассейн с гидромассажем, прокат квадроциклов, велосипедов, снегоходов, лыж. Есть возможность поиграть в волейбол, пейнтбол, настольный теннис.

г. Алексин,
ул. 50 лет ВЛКСМ

(48753) 6-76-54,
8-910-150-35-35www.sosnoviy-bor.su

**АЛЕКСИНСКИЙ ХУДОЖЕСТВЕННО–КРАЕВЕДЧЕСКИЙ МУЗЕЙ**

Алексинский художественно–краеведческий музей был основан в 1974 году.

Музей размещается в исторической части города в трехэтажном особняке бывшей городской усадьбы купцов 1–й гильдии Масловых – памятнике архитектуры эпохи зрелого классицизма. С 1997 года здание музея включено в перечень объектов исторического и культурного наследия федерального значения.

Музей включает в себя 13 стационарных экспозиционных залов и 5 залов сменных выставок, конференц–зал, научную библиотеку, фондохранилище, мастерские. Музей располагает археологической, нумизматической, палеонтологической, геологической коллекциями; коллекцией живописи, графики, скульптуры, изделий декоративно–прикладного искусства, предметов этнографии, быта; мемориальными коллекциями, посвященными выдающимся землякам Бобринцевым–Пушкиным, Львовым, Стечкиным, Щедриным и другим.

Основными направлениями деятельности музея являются: экспозиционно–выставочная, научно–исследовательская, научно–фондовая, культурно–просветительская, методическая, информационно–пропагандистская и редакционно–издательская работа.

Мероприятия. Ежегодно в стенах музея проводятся литературно–поэтические и музыкальные вечера, театрализованные представления, творческие конкурсы, познавательные викторины, фольклорные праздники, презентации выставок, научные мероприятия, встречи ветеранов и другие мероприятия.

Для посетителей, интересующихся «непознанным» – взнемыми формами жизни, неопознанными летающими объектами, альтернативными гипотезами зарождения и развития жизни на Земле, исчезнувшими цивилизациями, в АХКМ создана «Экспозиция палеоофологии».

г. Алексин,
ул. Советская, д. 38

(48753) 6-03-74

www.aleksin-city.info/museum
ahkm@mail.ru

**ДОМ–УСАДЬБА БЕРОВ**

Возникновение петровской усадьбы, сельца Петровского относится к началу 1770–х годов и связано с именем представителя старинного дворянского рода, екатерининского вельможи, князя Ивана Петровича Тюфякина. На высоком левом берегу Оки князь выбрал живописный уголок под свою усадьбу.

Места эти настолько живописны, что и сейчас невозможно не оценить природной красоты Петровского. С горы, где стоит усадьба, открывается изумительный вид на окрестные дали.

Последним владельцем петровской усадьбы был Владимир Владимирович Бер. Он был блестяще образованным человеком, увлекался литературой, искусством, писал стихи. Именно поэтому в усадьбе Бера находили место для отдыха представители литературы и искусства начала XX века.

г. Алексин, мкр. Петровское, ул. Чехова, д. 2–5



**ЦЕРКОВЬ НИКОЛАЯ ЧУДОТВОРЦА**

Свято – Никольский храм был воздвигнут на средства Ивана Савостина, купца II-ой гильдии, и его братьев.

Закладка храма состоялась в 1785 году, а через два года состоялось его открытие и освящение. К сожалению, имя архитектора неизвестно. Спроектированный им в стиле барокко, храм поражал своей красотой и изысканностью. В храме располагались три алтаря. Центральный и главный из них был освящен в честь святителя Николая Чудотворца, левый придел был освящен в память бессеребрянников Космы и Дамиана, а правый придел, по всей видимости, в честь Рождества Иоанна Предтечи, именем которого был освящен деревянный храм, располагавшийся на месте каменного.

Осенью 1941 года во время одного из авиационных налетов фашистов на Алексин прямым попаданием бомбы был уничтожен центральный алтарь. После этого храм долгое время оставался в запустении.

В 1990 году храм был передан Русской Православной Церкви.

г. Алексин, ул. Советская, д. 43 N 54° 30.8144' E 37° 5.6701'

**СОБОР УСПЕНИЯ ПРЕСВЯТОЙ БОГОРОДИЦЫ (СТАРЫЙ)**

Старый Соборный храм в честь Успения Божией Матери построен в 1688 году по благословию Патриарха Московского и всея Руси Иоакима на средства боярина Ивана Тимофеевича Кондырева и вдовы Татьяны Алексеевны Бутиковой.

Это первое каменное здание на месте нового основания города Алексина и древнейшее из сохранившихся памятников церковной архитектуры в Алексинском районе. При храме была колокольня, которую в 1806 году разобрали при по-

стройке нового городского соборного храма.

С 2002 году в храме велись реставрационные работы, которые закончились в декабре 2010 года.

г. Алексин, Базарная площадь, д. 3

N 54° 30.9851' E 37° 5.0444'


**СОБОР УСПЕНИЯ ПРЕСВЯТОЙ БОГОРОДИЦЫ (НОВЫЙ)**

Соборный храм в честь Успения Божией Матери (новый) построен в 1806–1813 гг. на средства купца Ивана Афанасьевича Маслова. Освящен в 1815 году Тульским епископом Амвросием (Протасовым). Колокольня построена в 1829 году на некотором расстоянии от храма на церковные средства с помощью благотворителей. В 1857 году храм и колокольня соединены пристройкой, в которой в 1867 году на церковные средства и пожертвования устроены два придела: с правой стороны – в честь святых первоверховных апостолов Петра и Павла, с левой стороны – в честь святителя Алексия Митрополита Московского и всея Руси.

В настоящее время в храме находится местночтимый образ Смоленской иконы Божией Матери.

г. Алексин, Базарная площадь, д. 3

N 54° 30.9851' E 37° 5.0444'



САНАТОРИЙ СТРОИТЕЛЬ

САНАТОРИЙ «СТРОИТЕЛЬ»

Санаторий «Строитель» расположен на берегу реки Оки в сосновом бору, в 1 км от г. Алексин. Сосновый бор, в котором расположен санаторий «Строитель», является памятником природы.

Инфраструктура: на территории находятся здания жилого корпуса, столовой и грязелечебницы, медицинский корпус. Все строения соединены теплыми переходами и позволяют передвигаться в любую точку санатория без выхода на улицу. Территория оборудована дорожками, терренкуром, площадкой для проведения мероприятий, беседками, лавочками, детской площадкой, площадкой для пляжного волейбола и мини-футбола. Есть кафетерий с банкетным и танцевальными залами, кинозал. В кафетерии оборудована точка доступа к Интернету.

Размещение: номера «1–местный», «2–х местный» и «люкс» расположены в 7–этажном корпусе, оборудованном 2–я пассажирскими и одним грузовым лифтами с круглосуточной работой. В каждом номере установлен телевизор и холодильник.

Минеральная вода: в санатории «Строитель» имеется собственный источник минеральной воды. Вода является эксклюзивной по составу. Аналогичных вод нет ни на территории Тульской области, ни на территории Подмосковья.

Медицинский профиль:

- система кровообращения
- нервная система
- органы дыхания
- нарушение обмена веществ
- органы пищеварения
- мышечная система
- эндокринная система
- мочеполовая система

Программы:

- **«Финская сказка».** Обучение финской ходьбе, занятия с инструктором, посещение финской сауны, плавание в бассейне, кислородный коктейль, релаксация и процедуры по выбору участника программы. **Длительность:** 10 дней.
- **«Лесная сказка».** Финская сауна, фитолечение, плавание в бассейне, релаксация, травяные обертывания, врачебные приемы. **Длительность:** 10 дней.
- **«Антистресс».** Тонизирующие, успокаивающие ванны, массаж, контрастные ванны, физиотерпия, фитолечение, релаксация, плавание в бассейне. **Длительность:** 10 дней.
- **«Эффективное снижение веса».** Оригинальная методика на основе минеральной воды санатория «Строитель» и воздействия природных факторов на организм. **Длительность:** снижение веса за 14 дней.
- **«Минеральное очищение».** Программа основана на лечении уникальной минеральной водой из собственного источника, на фоне которого проводится сбалансированный комплекс физиотерапевтических процедур, очищается организм от шлаков и токсинов. **Длительность:** 7 или 14 дней.



г. Алексин,
Алексин-бор

(4872) 33-39-14, 79-33-65,
79-33-85

www.sanatory.biz



**САНАТОРИЙ «АЛЕКСИН БОР»**

Санаторий расположен в сосновом бору на территории загородной курортной зоны в 7 км от г. Алексин. Вблизи санатория протекает река Ока, рядом озеро и родник. Уникальный микроклимат, чистый целебный воздух соснового бора идеально подходят для отдыха и оздоровления детей. Удаленность от шумной автотрассы, чистый воздух с приятным и терпким запахом смолы и хвои, песчаный пляж, создают прекрасные условия для семейного отдыха.

Размещение: санаторий рассчитан на 419 мест. Дети размещаются в капитальных жилых стационарных 3-х и 5-и этажных корпусах или деревянном жилом 2-х этажном корпусе. Номера однокомнатные 2–4 местные или 3–5 местные.

Медицинский профиль:

- сердечно-сосудистая система
- опорно-двигательная система
- органы дыхания
- эндокринная система
- нервная система
- реабилитация инвалидов

Услуги: прогулочные маршруты по лесопарковой зоне, спортивные площадки, библиотека, бар, бассейн, сауна, бильярд, кинозал.

г. Алексин,
Алексин-бор

(48753) 6-54-85
8-905-111-70-26

www.aleksin-bor.ru
aleksin_bor@mail.ru



- Берегите вещи, предназначенные для длительного пользования. Ремонтуйте их своевременно.
- Берите на время, арендуйте или делитесь сами с другими людьми предметами, которые редко используются. Например, некоторые электрические инструменты.
- Делите свою подписку на газеты и журналы с другими, чтобы уменьшить количество бумажных отходов. Это сохранит не только природные ресурсы, но и ваши деньги.
- Используйте бумагу повторно. Например, можно использовать для черновиков оборотную сторону распечаток.
- Используйте стеклянную, пластиковую, картонную и другую тару повторно.
- Находите новое применение вещам. Например, батарейки из пульта дистанционного управления телевизора еще могут послужить в часах.
- Продавайте или отдавайте ставшие ненужными вам вещи, вместо того, чтобы их выбрасывать. Если вам некому отдать свои ненужные вещи – обратитесь в детские дома или ночлежки.
- Более простой вариант – собрать ненужные вещи в пакет и поставить его рядом с площадкой для сбора мусора. Не выкидывайте их в контейнер, ведь кому-то эти вещи могут быть очень нужны!
- Участвуйте в движении book-crossing (книготорг, www.bookcrossing.ru). Оно основано на принципе «прочитал – отдай другому». Люди оставляют свои книги на улице, или на специальных полках в кафе или в магазине, чтобы любой желающий мог их прочитать. Это движение насчитывает более 500 тысяч участников по всему миру.





www.greenrussia.travel/ethno

GREEN ETHNO

НАРОДЫ РОССИИ

УКРАИНЦЫ

В настоящее время украинский язык относится к редким языкам Российской Федерации, невзирая на то, что в России проживают до 3 млн. украинцев – граждан России и несколько миллионов трудовых мигрантов.

Расселение:

В Российской Федерации 2 251 198 украинцев – городское население (76,5 %), 691 763 чел. – сельское (23,5 %). Наибольшее число украинцев проживают в Москве, Тюменской, Московской и Ростовской областях, в Краснодарском и Приморском краях. В 36 из 83 субъектах Российской Федерации украинцы в структуре населения занимают 2-е место после русских, в том числе в городах Москва и Санкт-Петербург.



Объединение украинцев России | www.ukrtros.info



сохраняя традиции народов России

Интеллектуальный партнер
**Ассоциация этнографов
и антропологов России**



2 АРСЕНЬЕВСКИЙ РАЙОН

Административный центр: **п. Арсеньево**

*Только тогда человек понимает свою жизнь,
когда он в каждом человеке видит самого себя.*

Лев Толстой



- **Телефонный код:** 8 (48733)
- **Почтовый индекс:** 301510
- **Статус:** муниципальный район
- **Включает:** 6 муниципальных образований
- **Население:** 10 815 чел. (2010)
- **Плотность:** 9,86 чел./км²
- **Площадь:** 1 096 км²
- **Официальный сайт района:** www.amoars.ru



GREEN MAP

АВТОМАРШРУТ



Подробнее рассчитать автотурмаршрут с объектами туризма можно на сайте www.greenrussia.travel/map



Фото: архив WFF



138

Тульская область | Арсеньевский район

№1, 2013



Арсеньевский район расположен на юго–западе Тульской области, на западных отрогах Плавского плато Средне–русской возвышенности. Административный центр – поселок городского типа Арсеньев.

У арсеньевской земли древняя и интересная история. О том, что эти края были давно освоены людьми, свидетельствуют два объекта исторического и культурного наследия общероссийского значения. Это – курганный группа VII–IX, XII–XIII веков нашей эры, расположенная неподалеку от деревни Ростоки и комплекс памятников: городища первой половины первого тысячелетия нашей эры и XII–XIII веков нашей эры у села Фурсова.

В XIII в. территория сегодняшнего Арсеньевского района входила, как вся Тульщина, в состав Черниговского княжества. При Иване III эта территория вошла в состав Московского княжества.

Почти все села и деревни района упоминаются еще в Писцовых книжках 1630–1632 годов. С районом тесно связан род Арсеньевых – один из знатнейших дворянских родов России, давший миру немало выдающихся ученых и офицеров. Свое наименование район получил от названия железнодорожной станции в 1897 году, когда помещик А. Арсеньев дал свое согласие на прокладку через его земли Данково – Смоленской линии Рязано – Уральской железной дороги.

28 июня 1924 года был создан Арсеньевский район. Позже он был укрупнен за счет расположенных вблизи Комаревского и Лучанского районов.

До революции территория района входила в состав Белевского и Одоевского уездов. Здесь насчитывалась 21 церковь. С 1926 года после упразднения уездов район перешел в прямое подчинение Тульской губернии.

В 1929 году в результате упразднения губерний вошел в состав Тульского округа Московской области. 26 сентября 1937 года район вошел в состав вновь образованной Тульской области.

Самая крупная река района – Иста с притоками, у которой даже в устье ширина не более 10 метров, а глубина 2–3 метра. Остальные реки намного меньше, и в засушливое летнее время многие из них пересыхают.

Памятником исторического и культурного наследия является Храм Сретения Господня в селе Нивны, Храм Свято–Георгиевск в селе Манаенки. Кстати, в огромном, старинном, утопавшем в садах селе Манаенки ночевал у местного священника Л. Н. Толстой, когда шел пешком из Ясной Поляны в Оптину пустынь. Здесь же охотился И. С. Тургенев, получали творческое вдохновение М. Пришвин и Ф. Гладков.

На арсеньевской земле находилась усадьба известного полярного исследователя Семена Ивановича Челюскина, чьим именем назван мыс – самая северная точка материка Евразия. Здесь же, в принадлежавшем ему селе Мишина Поляна, великий исследователь Арктики был захоронен.

Деревня Дорогомыжка является родиной выдающегося русского композитора Александра Сергеевича Даргомыжского. Ежегодно в поселке и в селе–усадьбе композитора проводится фестиваль «Песни Родины Даргомыжского».

В селе Мокром остановившись на постоялом дворе Федор Михайлович Достоевский (1821–1881 гг.), сделавший потом это село местом одного из эпизодов романа «Братья Карамазовы».

На территории Арсеньевского района находятся дубы «Девять братьев» – памятник природы регионального значения.



Из полностью открытого крана в среднем выливается 15–20 литров воды каждую минуту. Именно поэтому целесообразно закрывать кран во время чистки зубов или бритья. Если вы не можете к этому привыкнуть, используйте другой метод: просто наливайте воду в стакан и используйте его каждый раз во время утренних и вечерних процедур.



**GREEN NATURE****ПАМЯТНИК ПРИРОДЫ****ДУБЫ «ДЕВЯТЬ БРАТЬЕВ»**

Памятник природы регионального значения расположен на опушке леса в 200 м восточнее д. Сороколетово. Дубы необычной формы с девятью сросшимися в основании стволами, которые известны лесоводам вот уже более 80 лет, с 1946 г. за их состоянием установлен контроль. Возраст дубов оценивается более 150 лет, их высота достигает 35 м.

Арсеньевский район, д. Сороколетово

**GREEN EVENT****СОБЫТИЙНЫЙ ТУРИЗМ****ПЕСНИ РОДИНЫ А. С. ДАРГОМЫЖСКОГО**

Праздничные мероприятия, посвященные 200-летию со дня рождения великого композитора А. С. Даргомыжского.

Вас ждет в этот день: выставка работ декоративно-прикладного творчества, арт-парад народных коллективов, спортивные соревнования по народным видам спорта, а также концертная программа, праздничная дискотека и фейерверк.

Дата: 29 июня.**Организатор:** администрация МО Арсеньевский район.Арсеньевский район,
п. Арсеньево

(48733) 2-11-51

www.amoars.ru**GREEN TRAVEL****ОХОТНИЧИЙ ТУРИЗМ****МОНАЕНСКОЕ ОХОТХОЗЯЙСТВО**

Площадь хозяйства – 42 тыс. га, лесостепные угодья. Главные виды – лось, кабан, косуля, лиса, заяц; пернатая дичь.

Сроки охоты: весной – с 10 по 20 апреля; осенне-летняя по дичи – с 15 августа по 30 ноября; на копытных – с 8 октября по 31 января.

Баз нет, но ночлеги обеспечиваются. Имеется трактор, собаки (гончие, лайки, норные).

Арсеньевский район,
п. Арсеньево, ул. Хорева, д. 4

(48733) 22-4-11

Сидякин Сергей Никитович

-

**АРСЕНЬЕВСКОЕ ОХОТХОЗЯЙСТВО**

Арсеньевское охотхозяйство расположено в 120 километрах юго-западнее Тулы. Площадь 20,5 тысяч га, из которых около половины – леса из дуба, березы, сосны и других пород, славящиеся обилием грибов. В границах хозяйства протекают р. Ока с притоками Иста и Зуша. Центральная усадьба расположена в деревне Мошево. Имеется 2 охотничье-рыболовных базы на 50 мест.

Дичь: лось, кабан, косуля, заяц-беляк и русак, енотовидная собака, серая куропатка, тетерев, перепел, бекас, дупель, водоплавающая дичь. **N 54° 8.9740' E 36° 36.3867'**

Арсеньевский район,
д. Мошево

(4872) 31-60-41

-

**140**

Тульская область | Арсеньевский район

№1, 2013



www.greenrussia.travel/budzorov

GREEN HEALTH

ОЗДОРОВИТЕЛЬНАЯ АКЦИЯ

КОГДА ВЫ БРОСИТЕ КУРИТЬ:

...через **20 минут** – после последней сигареты артериальное давление снизится до нормального, восстановится работа сердца, улучшится кровоснабжение ладоней и ступней.

Через **8 часов** – нормализуется содержание кислорода в крови.

Через **2 суток** – усилится способность ощущать вкус и запах.

Через **неделю** – улучшится цвет лица, исчезнет неприятный запах от кожи, волос, при выдохе.

Через **месяц** – явно станет легче дышать, покинут утомление, головная боль, особенно по утрам, перестанет беспокоить кашель.

Через **полгода** – пульс станет реже, улучшатся спортивные результаты - начнете быстрее бегать, плавать, почувствуете желание физических нагрузок.

Через **год** – риск развития коронарной болезни сердца по сравнению с курильщиками снизится наполовину.

Через **5 лет** – риск инсульта станет таким же, как у некурящего человека.

Через **10 лет** – риск рака легких снизится до уровня у некурящего человека.



Прими участие во Всероссийской акции оздоровления нации «**Я бросил курить!**» и получи сертификат по электронной почте. Сообщи о своем решении, включая ФИО, возраст, город, профессию по эл. адресу: **budzorov@greenrussia.travel** и выиграй бесплатное участие в экспедиционном эпрокпекте «Зеленая Россия-2013!»



здоровая нация. здоровая Россия

Интеллектуальный партнер

www.takzdorovo.ru

8-800-200-0-200

Консультативный телефонный центр помощи в отказе от потребления табака. Звонок для жителей России бесплатный.



3

БЕЛЕВСКИЙ РАЙОН

Административный центр: **г. Белев**

Верить - значит доверять тому, что нам открывается, не спрашивая о том, отчего это так и что из этого выйдет.

Лев Толстой



- **Телефонный код:** 8 (48742)
- **Почтовый индекс:** 301530
- **Статус:** муниципальный район
- **Включает:** 5 муниципальных образований
- **Население:** 21 642 чел. (2010)
- **Плотность:** 18,2 чел./км²
- **Площадь:** 1 190 км²
- **Официальный сайт района:** www.vbeleve.ru



GREEN MAP

АВТОМАРШРУТ



Подробнее рассчитать автотрассу с объектами туризма можно на сайте www.greenrussia.travel/map



Фото: Надежда Катаева



142

Тульская область | Белевский район

№1, 2013



Белевский район расположен на юго–западе Тульской области. Включает в себя 170 сельских населенных пунктов. Административный центр – город Белев.

Белевский район образован 28 марта 1924 года в результате районирования в составе Белевского уезда Тульской губернии. С 1926 года после упразднения уездов – в прямом подчинении Тульской губернии. В 1929 году в результате упразднения губерний вошел в состав Тульского округа Московской области. 26 сентября 1937 года район вошел в состав вновь образованной Тульской области. В 2006 году району присвоен статус муниципального района.

Белев – один из древнейших городов Тульского края, в составе вятских земель входил в Киевскую Русь. Затем Белевская округа была уделом черниговских князей, а со II–й половины XIV в. – новосильских и одоевских князей. В начале XV в. из Новосильско–Одоевского княжества выделился Белевский удел. Родоначальником Белевских князей был Василий Романович Новосильский (Одоевский), первым же удельным князем в Белеве стал его сын Михаил Васильевич.

С середины XV в. до начала 1490–х гг. Белевское княжество находилось в союзе с Литовско–Русским государством. Род Белевских князей пресекал в середине XVI в., а их удел вошел в состав единого Русского государства. В XVI–XVII вв. хорошо укрепленный Белев входил в оборонительную линию на юге Русского государства – Засечную черту.

В 1565 г. был взят в опричнину Иваном Грозным. В XVI – 1–й половине XVII в. не раз подвергался набегам и разорению со стороны крымских татар, терпел невзгоды Смутного времени, отражал атаки польско–литовских интервентов. Затем из средоточия обороны преобразовался в торгово–купеческий, ремесленный центр. В XVIII в. Белев входил в состав Киевской, затем – Белгородской губернии; в 1777 г. с уездом был включен в Тульскую губернию.

В XVIII–XIX в.в. Белев считался вторым городом по значению и численности населения в Тульской губернии, наиболее процветающим культурным центром в ее пределах. Здесь находилась самая большая торговая пристань в верховьях Оки с весьма значительным грузооборотом. Ежегодно в конце августа–начале сентября проходила большая ярмарка. Вместе с торговлей развивалась промышленность, ориентированная на переработку сельхозпродукции: работали крупная суконная фабрика, солодовенные заводы, кожевенные, скорняжные заведения, пивоварни и др. Было несколько фабрик по изготовлению канатов для речных судов, мукомольные, свечно–восковые, мыловаренные и иные предприятия. Из ремесел преобладали трепание и чесание пеньки.

Административный центр города располагался на месте сгоревшей в 1777 г. дубовой крепости.

Строительство новых железнодорожных линий Москва – Курск, Орел – Витебск и др., обшедших Белев, привело к замедлению его экономического развития.

Белевский край дал миру множество замечательных людей. Уроженцы белевского края В. А. Жуковский, В. А. Левшин, И. Ф. Афремов, братья Киреевские внесли значительный вклад в развитие русской культуры. В истории Белева и края остались имена декабристов А. И. Черкасова и И. С. Батенькова, художника К. Брюллова. В разные годы Белев посещали А. С. Пушкин, Н. В. Гоголь, Л. Н. Толстой, И. С. Тургенев.

Белевский край стал подлинной колыбелью русской поэзии. 29 января 1783 года в селе Мишенское родился поэт–просветитель В. А. Жуковский. Он оказал сильное влияние на всю русскую литературу и литературу своего времени. Жуковский стал замечательным поэтом и переводчиком зарубежной литературы, в том числе Байрона, Шиллера, Гете, Грея, Гомера. На родине В. А. Жуковского в селе Мишенское ежегодно проводятся литературно–музыкальные праздники.

К основным достопримечательностям района относятся: Жабынская Введенская Макарьевская пустынь – действующий мужской монастырь на берегу Оки в 7 километрах от Белева, Николо–Гастунский храм – полуразрушенная церковь конца XVIII века в с. Николо–Гастунь на берегу Оки в 25 км от Белева.

Белевский район знаменит своей Белевской пастилой и Белевскими кружевами.



**УСАДЬБА МИШЕНСКОЕ****TOP 44**

Недалеко от Белева близ речки Выри лежит село Мишенское – родина поэта В. А. Жуковского. В конце XVIII в. Мишенское принадлежало Афанасию Ивановичу Бунину, отцу поэта Жуковского, который здесь родился и провел время своего детства. Мишенское было тогда богатым поместьем, с громадной усадьбой, оранжереями, садами, прудами и большим парком. Барский большой деревянный дом имел два флигеля, и в одном из них родился В. А. Жуковский. В первой четверти XIX столетия имение перешло по наследству к старшей внучке Бунина, Анне Петровне Юшковой, вышедшей замуж за американского моряка Зоннтага, служба которого требовала проживания молодых в Одессе. Американец решил, что дома всего лучше сохранятся в разобранном виде, поэтому сломал их и сложил в сарае, где материал и пролежал свыше 30 лет. Сад и оранжереи пришли в упадок. Возвратившись в пятидесятых годах XIX столетия, овдовевшая А. П. Зоннтаг из материала старых домов построила небольшой дом в семь комнат с двумя малыми балконами. Архитектура дома была совершенно не похожа на старый дом. В настоящее время на месте усадьбы расположен мемориальный памятник В. А. Жуковскому.

Белевский район, с. Мишенское

**ДЕНЬ ОГУРЦА**

Жуково уже ни один год считается «огуречным краем», и именно поэтому в селе проходит праздник вкуснейшего сочного овоща с развлекательной программой, посвященной самой распространенной огородной культуре – огурцу.

В программе: народные гулянья, праздничный концерт самодельности, конкурс поделок из огурцов.

Дата: 3 августа.

Организатор: администрация МО Белевский район.

Белевский район,
д. Жуково

(48742) 4-14-76

kultura-belev@rambler.ru



- Покупайте только то, что действительно необходимо. Перед каждой покупкой спросите себя: «Так ли мне это нужно? Может, эта или аналогичная вещь уже у меня есть? Или, может быть, у меня есть что-то, что можно использовать для той же цели? Может, я могу взять это на время у соседа или приятеля? Не делаю ли я покупку под воздействием рекламы, моды или мнения соседа?».
- Выбирайте качество, а не количество. Приобретайте качественные вещи, которые прослужат дольше, даже если они дороже. Дешевый некачественный товар скоро придет в негодность, и его придется выбросить. У англичан есть поговорка: «Я слишком беден, чтобы покупать дешевые вещи».



**СВЯТО-ВВЕДЕНСКАЯ МАКАРИЕВСКАЯ
ЖАБЫНСКАЯ ПУСТЫНЬ****TOP
44**

В пределах Тульской губернии, в Белевском уезде, вниз по течению реки Оки, на правом ее берегу находится Свято-Введенская Макарьевская пустынь. Введенской она называется по главному храму обители, а Макарьевской – по ее «возградителю», Жабынской – по речке того же названия, вытекающей из колодца Жабынца. Пустынь была основана в 1585 году в царствование Федора Ивановича по жалованной им грамоте, данной некоему благочестивому старцу Онуфрию.

В 1615 г. войска Пожарского полчища под предводительством пана Лисовского избили братию Жабынской пустыни, а монастырь разорили до основания.

Святые Жабынской пустыни:

Мощи преп. Макария, находящиеся под спудом в его храме. Чудотворная икона Божией Матери Знамения, перенесенная в 1711 г. из с. Озерска Калужской губернии в Жабынскую пустынь. Есть святой источник, возникший по молитвам преп. Макария, в котором верующие исцеляются до сих пор.

По сохранившимся преданиям, обитель просуществовала до 1921–1922 г. В 30–х годах начался погром монастырских строений, сначала уничтожили постройки из деревянных конструкций, а потом и каменные строения.

Макарьевский Собор был переоборудован в школу-интернат, а из Знаменской церкви были сняты купол со сводами и в ней устроена столовая.

В 1991 г. по просьбе Его Высокопреосвященства Митрополита Тульского и Белевского Серапиона Святейший Патриарх Московский и всея Руси Алексей благословил открыть Свято-Введенскую Макарьевскую Жабынскую пустынь и назначил в ней наместника – строителя архимандрита Никона. С этого времени в пустыни начали проводиться восстановительные работы.

Храмы монастыря:

- Собор Введения во храм Пресвятой Богородицы
- Собор Макария Жабынского
- Церковь иконы Божией Матери «Знамение»

Белевский район, д. Жабынь

N 53° 50.92431' E 36° 12.4187'

**СВЯТОЙ ИСТОЧНИК МАКАРИЯ ЖАБЫНСКОГО,
БЕЛЕВСКОГО ЧУДОТВОРЦА, РОДНИК**

По преданию, преподобный Макарий отправился в лес для молитвы. Там он увидел умирающего воина, который попросил его пить. Святой ударил посохом по земле и оттуда забила вода. Это было в 16 веке. С тех пор источник не иссякает, его целебная вода спасает от всех недугов.

На источнике есть женская и мужская купальни. Святую воду черпают из колодца.

Белевский район, д. Жабынь

N 53° 50.9500' E 36° 12.5650'

**«РУССКИЙ КОННЫЙ ЗАВОД»**

«Русский Конный завод» – авторский проект Анны Арциховской–Кузнецовой. Он основан на базе частного конно–заводческого хозяйства с двадцатилетней традицией. Это союз единомышленников и команда профессионалов. Селекционная работа ведется по трем программам: «русский араб», «русский пони», «русская теплокровная лошадь». В основе всех трех программ – Национальная идея.



«Русский Конный завод» культивирует традиционное для средней полосы России табунно–кошуненное содержание

лошади. Животные имеют возможность находиться на вольных пастбищах по 7–8 месяцев в году.

Туры выходного дня:

- **Проживание с питанием:** 750 рублей/сутки (для детей 300 рублей/сутки). В стоимость включено проживание в деревенском доме и двухразовое питание (завтрак и плотный обед, чай без ограничений).
- **Верховая езда:** 500–750 рублей в зависимости от квалификации всадника и продолжительности маршрута. Прогулки на кобылах для начинающих — 500 рублей, прогулка на жеребцах без ограничения времени (в пределах 3–5 часов) для опытных всадников — 750 рублей.
- Для детей устраиваются курсы по обучению верховой езде на пони.

Школа верховой езды:

- Начинаящие (посадка, занятия в конюшне, на плацу, спокойные прогулки).
- Средний уровень (занятия на плацу, основы управления и прыжков, езда по пересеченной местности).
- Опытные всадники (занятия на плацу, манежная езда, конкур, гимнастика и контрольные маршруты, кросс–кантри различной сложности).

Обязательна предварительная договоренность.

Скидка по экокарте GLC распространяется на все виды услуг.

Белевский район,
д. Козино

(48742) 3-47-28,
8-920-752-31-14

www.russianstudfarm.com
eropkin@yandex.ru

**ПРУД СЕРГЕЕВСКИЙ, Д. СЕРГЕЕВКА****Ловля рыбы на прудах**

Известный в Белевском районе пруд, а возможно и за его пределами. Отличается значительным количеством отдыхающих (связано с большой акваторией водоема и хорошим подъездом). По берегам Сергеевского пруда растут сосны, что не характерно для Тульской области. Подъезд хороший, но в дождь возможны осложнения. Дорога идет практически вокруг всего пруда, непосредственно по берегу, прямо через лес.

Ловить можно как с берега, так и с лодки. Дно илестое и песчаное.

Рыба: карась серебряный, карп, щука, окунь, плотва.

Стоимость рыбалки: бесплатно.

Белевский район, д. Сергеевка





www.greenrussia.travel/word

GREEN WORD

ЭКОЛИТЕРАТУРА

ВСЕРОССИЙСКИЙ ДЕТСКИЙ ЛИТЕРАТУРНЫЙ ЭКОКОНКУРС «ЗЕЛЕНАЯ РОССИЯ»

Чтобы стать участником нужно прислать организаторам на e-mail: **word@greenrussia.travel** произведения с указанием: ФИО автора, № школы, № класса, города и страны, названия работы. В конкурсе принимают участие дети и подростки до 17 лет.

Призовой фонд: лучшие произведения будут размещены на страницах экопутеводителя в серии GREEN GUIDE и на интернет-портале экопроекта «Зеленая Россия», участники получают сертификаты, а победители будут награждены ценными призами.

Порядок проведения: произведения на конкурс принимаются с 1 января по 31 декабря 2013 г.



Сроки проведения: 1 января - 31 декабря 2013 г.

Тема конкурса: «Зеленая Россия».

Номинация конкурса: жизнь и путешествия в гармонии с природой.

Жанры конкурса: рассказ; стихи

Объем (А4): не более 10 страниц



дети в защиту природы и окружающей среды

Организатор
Фонд «Всемирная Флора Фауна»
www.wff44.ru





Белев – один из самых старинных городов Российской государства, **TOP 44** бывший центр Белевского княжества.

Первое упоминание о нем встречается в Ипатьевской летописи в 1147 году. 8 марта 1778 года Белевскому уезду был пожалован волею императрицы Екатерины II герб в виде щита, на голубом фоне которого – сноп ячменя с вырывающимся из него пламенем. Это изображение выражало главную сущность ценности города и его уезда: поставка хлеба в другие регионы России и пивоварение.

Со второй половины XVI века крепость Белев входила в Засечную черту на южных окраинах России. Царь Иван Грозный лично приезжал осматривать рубежи и побывал в Белевской крепости и Спасо-Преображенском монастыре, возведенном удельными князьями во времена литовского владычества.

В 1888 году крупный промышленный купец Прохоров открыл в Белеве производство «огневой сушки плодов и овощей» и прославил Белев производством пастилы из антоновских яблок, с успехом расходившей по всей европейской части России и за ее пределами.

Известно, что в Белеве уже в XVII веке был проведен водопровод с деревянными трубами.

В первой четверти XVIII столетия город Белев оставался по-прежнему деревянным городом, в котором не было ни одного каменного здания. Даже церкви, башни и крепостные стены, а так же жилые постройки в его слободах были деревянными.

Три страшных пожара в течение XVIII столетия уничтожили древний город. К началу застройки каменными зданиями первенство в этом сохраняет церковь. Уже к 70-м годам XVIII века из 15 церквей всего лишь пять оставались деревянными.

С 1779 года застройка начала осуществляться согласно Генеральному плану. С его осуществлением город обретает совершенный облик: четкое очертание улиц и геометрически ограниченные площади.

Гордостью Белева, кроме пастилы, были знаменитые белевские кружева. Впервые изготовление их началось еще в XVII в. В 1880 г. в городе насчитывалось до 2 тысяч кружевниц. Их продукция пользовалась большим спросом в Санкт-Петербурге, Москве, а также Варшаве и Париже.

В городе сохранилось немало каменных зданий постройки XIX – начала XX века.

Белев включен в список исторических городов страны, имеющих памятники истории, культуры и архитектуры. Под охраной государства находятся более 100 зданий, представляющих историко-архитектурную ценность. Особый интерес представляют комплекс Спасо-Преображенского монастыря, основанного в XVI веке,

Крестовоздвиженская церковь (1866 –1869 гг.), дом купца Ерофеева. Большое впечатление производит посещение художественно-краеведческого музея, Жабынской Введенской пустыни.



Гостиница «Старый город»
г. Белев, ул. Рабочая, д. 96

(48742) 4-26-92, 4-29-92,
8-919-07-07-868

www.belevhotel.ru
tmSERVICE@mail.ru



**БЕЛЕВСКИЙ РАЙОННЫЙ
ХУДОЖЕСТВЕННО-КРАЕВЕДЧЕСКИЙ МУЗЕЙ**

Белевский музей один из старейших музеев Тульской области, открылся 1 сентября 1910 года.

Основателем и первым попечителем музея был П. В. Жуковский – сын поэта В. А. Жуковского. Он подарил музею серию портретов русских князей, императоров, написанных им, а также большую часть своего художественного собрания. В коллекции музея находились работы известных художников Шишкина, Айвазовского, Саврасова и др.

В годы Великой Отечественной войны большая часть экспонатов была уничтожена пожаром. После кропотливой работы по комплектованию фондов краеведческий музей вновь открылся для посетителей в ноябре 1960 года.

Музей располагается в купеческом особняке конца XIX в. В его фондах хранятся более 26 тысяч предметов: произведения декоративно-прикладного искусства, предметы этнографии, археологические и нумизматические памятники, картины и скульптуры, представляющие искусство Западной Европы (копии картин и скульптур переданы в дар музею французской художницей Надей Леже). Основные экспозиции размещены в 18 залах двухэтажного здания музея.

Режим работы: музей работает с посетителями с 10:00 до 17:00, в субботу до 15:00. Выходной – воскресенье, понедельник.

Стоимость билетов: взрослый – 50 руб., льготный – 30 руб. Экскурсионное обслуживание (до 20 человек) – 200 руб. (без учета стоимости входного билета).

Скидка по экокартке GLC распространяется на входной билет.



г. Белев,
ул. К. Маркса, д. 114

(48742) 4-15-85, 4-32-95

www.belevmuzei.ru
BelevMuzei@yandex.ru



- Отправляясь в магазин, берите с собой сумку для покупок или пакеты, чтобы не нужно было приобретать в магазине новые пакеты.
- Отдавайте предпочтение товарам, которые используют меньше упаковки. Это сократит ваши отходы, ведь даже красивую упаковку вы все равно выбросите.
- Если есть возможность, лучше вообще обойтись без упаковки. Например, необязательно упаковывать гроздь бананов в отдельный пакет.
- Если есть выбор, не покупайте продукты, упакованные в пластик.
- При сжигании пластик выделяет чрезвычайно ядовитые вещества, а на свалках практически не разлагается.
- Старайтесь использовать упаковку из органических материалов или ту, которую можно вторично переработать.
- Сохраняйте полиэтиленовые пакеты, если не удалось избежать их приобретения. Их можно использовать повторно для упаковки или для мусора.
- Предпочитайте продукты и товары в больших экономичных упаковках. В таких упаковках товар не только содержит меньше упаковки на единицу товара, но и стоит дешевле.



**GREEN** PRODUCT**БЕЛЕВСКАЯ ПАСТИЛА****ИСТОРИЯ СОЗДАНИЯ БЕЛЕВСКОЙ ПАСТИЛЫ**

Более века хранят в Белеве традиции приготовления яблочной пастилы. Слоеную и воздушную пастилку, признанную во многих странах мира, изобрел знаменитый купец Амвросий Павлович Прохоров, внучка которого Ольга Николаевна Прохорова и ныне живет и здравствует на окраине Белева.

Ольга Николаевна рассказывала, что в их доме всегда любили печеные яблоки и однажды их напекли столько, что сразу не съешь. К тому же упустили момент готовности. Кто-то предложил соединить яблочную кашу с сахаром и взбитыми белками, потом подсушить. Предложением заинтересовался хозяин дома Амвросий Павлович. Яблочной каши было в избытке, белков не пожалели, а яблочные пластины высушили, потом склеили их сырой массой, и получилось удивительное лакомство. В ту пору шел 1890 год. Через два года прохоровская яблочная пастила, нареченная Белевской, завоевала свою первую медаль на Санкт-Петербургской выставке садоводов.

Продукцию купца стали охотно покупать во многих городах России. Амвросий Прохоров держал свои магазины в Москве и Санкт-Петербурге, в Киеве и на большом станционном разъезде в Сухиничах. Даже в Париже в маленькой лавочке шла бойкая торговля сухофруктами и Белевской пастилой, доставляемыми из небольшого городка далекой Тульской губернии. Белевская пастила в одночасье покорила взыскательный вкус жителей многих столиц Европы. До революции пастилу поставляли к столу высоких особ не только России, но и Франции, Испании, Италии, Болгарии, Грузии. Лучшая пастила получается только из антоновки, в которой содержится сухих веществ до 15%. Для производства Белевской пастилы необходимы исключительно березовые дрова. Антоновка запекается на медном противне и строго соблюдается весь технологический процесс. Он кропотлив и весьма трудоемок. К тому же Белевская пастила выдержала проверку временем, стала частичкой культурного и национального наследия Тульской губернии. Более того, прославив купеческую фамилию, принесла некогда громкую известность древнему Белеву, который скромно отражается своими соборами, куполами и звонницами двух монастырей в водах Оки уже 857 лет.

**GREEN** MENU**БЕЛЕВСКАЯ ПАСТИЛА****ПОЛЕЗНЫЕ СВОЙСТВА БЕЛЕВСКОЙ ПАСТИЛЫ**

Пастила – исконно русское фруктовое лакомство, рекомендовано для детского питания.

Нежное, тающее во рту лакомство содержит ценный элемент – пектин. Мы видим его желеобразные капельки, когда запекаем яблоки с сахаром. Пектин содержится в клеточных стенках почти всех растений. Этот компонент уникален по своим свойствам. Он нейтрализует и выводит из организма радионуклиды и соли тяжелых металлов, снижает уровень холестерина в крови, нормализует функцию желудочно-кишечного тракта, обладает выраженным противовирусным и противовозвонным эффектом.

Приобрести Белевскую пастилу можно в компаниях ООО «Белевские Сладости», ИП Яценко «Белевская пастила».

ООО «Белевские Сладости», Белевский район, д. Богданово	(4872) 79-08-01, 8-980-729-58-29	www.belevpastila.ru
«Белевская пастила», г. Тула, ул. Октябрьская, д. 22	8-953-193-44-26 (Дмитрий)	www.belpastila.ru belpastila@mail.ru

**150**

Тульская область | Белевский район | г. Белев

№1, 2013

**БЕЛЕВСКОЕ КРУЖЕВО НА КОКЛЮШКАХ**

Особым явлением народной культуры Тульской области является Белевское кружево, неповторимое в своем очаровательном узоре, незамысловатое и аристократически изящное.

В Тульской губернии существовало два центра кружевоплетения, и соответственно два типа кружева – Белевское и Одоевское. Расцвет Белевского относится к 1840–м годам. Оно было многопарным, тонким, некоторые рисунки схожи с блондами, хотя выполнялись в льняном, а не в шелковом материале.

Белевское кружево получило свое название от города Белева Тульской области. Промысел там возник, как и многие другие промыслы, благодаря образованной земством школы кружевоплетения. В самом городе Белеве для себя плели мерное, так называемое «верховое» кружево специально для столового и постельного белья. К концу XIX столетия характер плетения изменился: со временем стали делать целые вещи, но мелкие – воротники, оплеты носовых платков, иногда и предметы одежды.

Изготовлением кружев первыми в Тульском крае начали заниматься монахини Белевского Крестовоздвиженского монастыря. Мерное кружево из золотой и серебряной нитей плели на коклюшках и применялось оно исключительно для отделки платьев высокопоставленной знати и праздничных одежд священнослужителей.


Белевское кружево заключается в чрезвычайной простоте геометрических мотивов, замкнутым орнаментом, состоящим из разнообразных тесемок, квадратов, «паучков», «змеек», которые, сцепляясь между собой, образуют неповторимые узоры и сочетания. Тонкий орнаментальный узор и фон становятся неразделимыми и воспринимаются единым целым.

Изготовление кружев не требовало особых приспособлений. Орудия и инструменты для плетения были следующие: подушка, лукошко, коклюшки, булавки и бумага для сколок (рисунки кружева).

Работы, выполненные в Белевском стиле, выявляют и подчеркивают самобытность, индивидуальность и красоту человека. Может быть, поэтому во Франции, в Париже, на родине хорошего вкуса, оно принималось часто за свое, французское.

С 70–х годов XX века и до сегодняшних дней мастерицами–энтузиастками предпринимаются усилия по возрождению старинного промысла. Плела кружево Римма Николаевна Мудрова и обучала этому искусству детей и взрослых. Подхватила и творчески обогатила Белевскую традицию кружевоплетения ее дочь Наталья Геннадиевна Мудрова. Особую строку вписали в историю кружевоплетения педагоги Антонина Александровна Ежова и Елена Петровна Егорова. Их шедевры мастерства кружевоплетения отмечены престижными премиями. В настоящее время в тульском областном колледже культуры и искусства преподает кружевоплетение народный мастер Ольга Александровна Скворцова. Она стремится научить своих юных воспитанниц различным кружевным «стилям». Много сил отдала она и «расшифровке» Белевского узора.

Кружево по–прежнему пользуется большой популярностью, оно является изысканным украшением костюма и интерьера. Настоящее ручное кружево ценится всегда – и в XVII веке, и в XXI–ом. Все это говорит о том, что промысел этот не умирает, а продолжает жить.





СПАСО-ПРЕОБРАЖЕНСКИЙ МОНАСТЫРЬ

На высоком берегу реки Оки располагается Белевский Спасо-Преображенский мужской монастырь, основанный в 1525 году. Там находятся усыпальницы князей Белевских. Место подвигов св. блаженного Никифора Белевского, священномученика Петра (Зверева) и иных достойных людей – монастырь много столетий привлекал к себе внимание благочестивых христиан.

В XVII веке монастырь посещал патриарх

Макарий Антиохийский. В XIX веке в монастыре находилось Белевское духовное училище и духовное правление, а в начале XX века было открыто Алексеевское братство призрения и воспитания беспризорных детей и братство трезвости.

После пожара 1681 г., когда сгорели деревянные монастырские храмы, началось строительство кирпичного Спасо-Преображенского храма. Окончание строительства и освящение храма произошло в 1686 г. В 1695–1697 гг. на месте главного въезда в монастырь были построены кирпичные «Святые ворота» с надвратной церковью святого Алексея, митрополита московского, над ними. В 1698–1700 гг. была построена кирпичная Введенская церковь. С некоторыми изменениями здания этих храмов сохранились до настоящего времени. Церковь Иоанна Предтечи была построена из кирпича в 1706–1712 гг., но к нашему времени от нее сохранился лишь фундамент. Общегородской пожар в Белеве в 1719 г. привел к значительным утратам монастырских построек, утвари и интерьеров храмов. В XIX в. в Спасо-Преображенском и Введенском храмах сохранялись иконостасы, созданные не позднее 1 четв. XVIII в. В числе реликвий хранилась икона Преображения Господнего, подаренная в главный храм монастыря в 1700 г. окольничим Тимофеем Борисовичем Юшковым. Согласно записи Т. Б. Юшкова на иконе, ее благословил царь Иван Алексеевич.

В 1734 г. к северной стене Спасо-Преображенского храма был пристроен Михайловский придел, позднее разобранный. В 1864 г. при Введенской церкви была построена новая двухэтажная трапезная с пятью приделами. К монастырю была приписана построенная в 1869 г. Николо-часовенская церковь на месте более ранней Никольской часовни.

7 сентября 1921 года Белевский Спасо-Преображенский мужской монастырь был ликвидирован. 15 апреля 2008 г. Священный Синод Русской Православной Церкви, основываясь на прошении архиепископа Тульского и Белевского Алексия, постановил открыть Белевский Спасо-Преображенский мужской монастырь. В монастыре совершается богослужение и проводятся ремонтно-реставрационные работы. Монастырь является памятником архитектуры федерального значения.

Храмы монастыря:

- собор Спасо-Преображенский
- церковь Введения во Храм Пресвятой Богородицы
- церковь святителя Алексея митрополита Московского (надвратная)
- колокольня с двумя корпусами
- церковь Воздвижения Креста Господня

г. Белев, ул. Музейная



г. Белев, ул. Музейная, д. 13

ХРАМ РОЖДЕСТВА ПРЕСВЯТОЙ БОГОРОДИЦЫ

Ранее храм существовал еще до 1614 г. Неоднократно подвергался пожарам. В 1719 г. усердием прихожан была вновь заложена церковь с приделом во имя преподобного Сергия Радонежского. Это был первый каменный храм города.


Около 1810 г. устроен придел во имя святого Николая Чудотворца.

Богослужения совершаются ежедневно, кроме понедельника. Венощные Бдения совершаются под праздничные и воскресные дни. По родительским субботам проходят две Божественные литургии. Служат два священника.

Приход ведет благотворительную и миссионерскую деятельность в СИЗО, регулярно проводятся лекции духовного содержания в воинской части. Также приход шефствует над домом престарелых.

При храме имеется воскресная школа.

N 53° 48.3578' E 36° 8.5129'

**СПАСО-ПРЕОБРАЖЕНСКИЙ МОНАСТЫРЬ**

Спасо-Преображенский монастырь, 3 класса, общежительный, в городе Белеве. Основан в 1525 году. Здесь находится древний образ святого Иоанна Крестителя.

Монастырю принадлежит Николаевская церковь в Завырской стороне; в ней находится весьма чтимая гражданами икона святого Николая чудотворца, явившаяся 300 лет тому назад на этом месте.

Храмы монастыря:

- Собор Спаса Преображения
- Алексеевская надвратная церковь
- Церковь Введения Богородицы во храм

г. Белев, ул. Музейная

N 53° 48.3974' E 36° 8.5489'

**ЦЕРКОВЬ ТРОИЦЫ ЖИВОНАЧАЛЬНОЙ**

Троицкая церковь существовала еще в 1543 г., в том же году была наделена землей Белевским князем Василием Васильевичем, в 1630 г. она была ружной и стояла на посаде.

В 1782 г. Троицкая церковь была перенесена из посада за город на кладбище и заложена каменным зданием. 10 мая 1785 г. церковь была освящена. В 1929 г. храм был закрыт, богослужение в нем не совершалось. После войны в 1947 г. Троицкая церковь вновь была открыта.

29 сентября 2000 г. в Свято-Троицком храме состоялась канонизация новомучеников Белевских: сщмч. Игнатия, епископа Белевского, прмц. Макарии и Анфисы.

Около храма находится могила Оптинских монахов, которые после разорения Оптиной пустыни большевиками приехали в Белев. Это место особенно почитается прихожанами.

г. Белев, ул. Рабочая, д. 17

N 53° 48.8350' E 36° 7.6582'



4

БОГОРОДИЦКИЙ РАЙОН

Административный центр: **г. Богородицк**

*То, что мы считаем для себя злом,
есть большей частью
не понятое еще нами добро.*

Лев Толстой

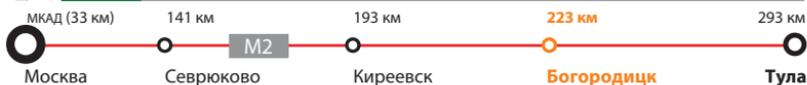


- **Телефонный код:** 8 (48761)
- **Почтовый индекс:** 301835
- **Статус:** муниципальный район
- **Включает:** 6 муниципальных образований
- **Население:** 52 009 чел. (2010)
- **Плотность:** 54,34 чел./км²
- **Площадь:** 957 км²
- **Официальный сайт района:** www.bogoroditsk.tulobl.ru
- **Социальный сайт г. Богородицк:** www.bogoroditsk.ru



GREEN MAP

АВТОМАРШРУТ



Подробнее рассчитать автотрассу с объектами туризма можно на сайте www.greenrussia.travel/map



Фото: Надежда Катаева



154

Тульская область | Богородицкий район

№1, 2013



Богородицкий район расположен в юго-восточной части Тульской области. Район образован 13 мая 1924 года в результате районирования в составе Богородицкого уезда Тульской губернии. С 1926 года после упразднения уездов в прямом подчинении Тульской губернии.

В 1929 году в результате упразднения губерний вошел в состав Тульского округа Московской области. Размер и территория Богородицкого района многочисленно изменялись в течение нескольких десятков лет. Окончательные границы района были определены только в 1959 году, когда в состав района вошла территория упраздненного Товарковского района. В 1963 году город Богородицк отнесен к категории городов областного подчинения. В 2006 году району присвоен статус муниципального района, а город Богородицк вошел в состав района как городское поселение.

Центр района – город Богородицк – относится к старинным русским городам, чья история связана с защитой от врагов южных границ средневекового Московского государства. Неподающему от того места, где впоследствии появился Богородицк, в 1380 году произошло знаменитая Куликовская битва.

В начале XVI века с целью укрепления южной и юго-восточной границ государства устроен оборонительный рубеж – Засечная черта. Многие сторожевые заставы в ее пределах постепенно становились городками, среди них и Богородицк. В 1663 году на месте сторожевого пункта возникла крепость, которой дано было поныне существующее название. Вокруг крепости выросли слободы земледельцев, ремесленников, стрельцов. Свое оборонное значение город утратил с выдвиганием границ далеко на юг.

Первоначально Богородицк считался городским поселением, то есть военно-административным и экономическим центром округа. В 1670–1671 годах из земель Дедиловского и Епифанского уездов был образован новый Богородицкий уезд. В 1763 году Богородицк был превращен в село Богородицкое, в 1765 году вместе с землей села Бобрики составил собственную волость Екатерины II, в 1768 году стал именоваться слободой, но в связи с губернской реформой 1777 года его снова возвели в ранг города. В 1771–1784 годах на высоком левом берегу реки Уперты, там, где прежде находилась Богородицкая крепость, был построен дворцово-парковый ансамбль. Богородицк получил план, базировавшийся на радиально-лучевой системе. К городу приписали округу, едва не второе превосходящую территорию Богородицкого уезда XVIII века. В 1797 году по указу Павла I Богородицк был преобразован в безуездный город, а в 1802 году ему вернули прежний статус.

Немноговодные реки, протекающие по территории района, впадают в реку Уперту или реку Непрядву. В окрестностях Богородицка находится каскад прудов. Основной пруд – проточный, питается водами Уперты и родников.

Богородицкая земля связана с жизнью и деятельностью многих известных людей. Первое место среди них занимает Андрей Тимофеевич Болотов – ученый, писатель, основоположник русской агрономической науки, деятель культуры, создатель замечательного пейзажного парка в г. Богородицке.

Сегодня Дворец–музей и парк являются основным историческим памятником культуры и архитектуры. В 2007–2008 годах участвовал в конкурсе «7 чудес России», где вошел в число полуфиналистов. Дворцово-парковый ансамбль – один из наиболее посещаемых туристических объектов области.



Мотель «Рябинушка»
Богородицкий район, с. Ново-Покровское

(48761) 2-43-59

–



**СВЯТО–КАЗАНСКИЙ ЖЕНСКИЙ МОНАСТЫРЬ**

Свято–Казанский монастырь был основан в 2001 г. рядом с храмом в честь Казанской иконы Божией Матери, построенным во второй половине XIX века. Первоначально на этом месте существовали два деревянных храма. Когда был построен первый, осталось неизвестным; второй – во имя Покрова Божией Матери, был поставлен в 1774 г. на средства прихожан, почему и село некоторое время носило название «Покровско–Папоротки тож».

В 1846 г. для деревянной колокольни приобрели новый колокол весом 155 пудов. Поднять его на уже ветхую колокольню было невозможно, и было решено заменить ее каменной. Епархиальное начальство предложило построить и новый храм, так как деревянный тоже стал ветхим.

В 1855 г. началось строительство храма, которое растянулось на 15 лет. Храм строился под руководством статского советника, архитектора–академика Дмитриева Алексея Михайловича, по проекту русского архитектора Громова. Новую церковь

освятили в 1870 г. Жители села не остались безучастными к событиям 5 февраля 1880 г., когда произошел взрыв в Зимнем дворце. В этот же год на свои средства они устроили в храме придельный алтарь во имя Вознесения Господня в память чудесного спасения семьи императора Александра II.

Церковь, построенная из красного кирпича, сложная в плане, состоит из доминирующей по высоте прямоугольной паперты квадратной колокольни, непосредственно примыкающей к церкви квадратной трапезной, двух квадратных притворов с севера и юга, самой церкви и апсиды алтаря с двумя небольшими прямоугольными алтарными помещениями.

Второе рождение храма началось сразу после войны. С Божией помощью местные жители сумели отстоять свою святыню, благодаря чему храм не подвергся разорению – почти все росписи и иконы остались на своих местах.

Храмы монастыря:

- Церковь Казанской иконы Божией Матери

Богородицкий район, с. Папоротка

N 53° 37.9086' E 38° 21.0646'

**СВЯТОЙ ИСТОЧНИК КАЗАНСКОЙ ИКОНЫ БОЖИЕЙ МАТЕРИ, РОДНИК**

К престольному празднику Свято–Казанского монастыря 4 ноября 2004 г. был благоустроен святой источник в честь Казанской иконы Божией Матери и построена купальня. Святую воду черпают из деревянного сруба. У источника многие получили исцеление от головных болей, болезней глаз.

Источник находится за монастырем и за плотиной. Расстояние от Тулы – 150 км.

Богородицкий район, с. Папоротка

N 53° 37.8000' E 38° 21.0600'



БРОСАЙ ПИТЬ!

- Злоупотребление алкоголем – фактор демографического и социального кризиса в России: общенациональная угроза на уровне личности, семьи, общества, государства – и угроза национальной безопасности.
- Рост алкоголизма подрывает семейные устои и ведет к рождению детей с различными врожденными дефектами и аномалиями. Через повальное пьянство распались сотни тысяч семей.
- Алкоголь – главный фактор катастрофического уменьшения населения России.
- Пьянство и алкоголизм относятся к числу наиболее распространенных негативных социальных явлений российского общества.
- Злоупотребление алкоголем – одна из важнейших причин высокого уровня преступности в России.
- При отсутствии взвешенной антиалкогольной политики государства усиливается криминогенное влияние пьянства на социальную сферу. Власти России расценивают масштабы отравления алкоголем в стране как «национальную трагедию».
- Опасность алкоголизации заключается в снижении уровня культуры общества и отдельных граждан, вплоть до их социальной и психологической деградации, негативное влияние на моральную атмосферу, трудовую дисциплину, профессиональные качества работников, их здоровье и работоспособность.
- Алкоголизация России сопровождается наркоманией, проституцией, а часто порождает эти социальные явления и преступность.



Прими участие во Всероссийской акции оздоровления нации **«Я бросил пить алкоголь!»** и получи сертификат по электронной почте. Сообщи о своем решении, включая ФИО, возраст, город, профессию по эл. адресу: **budzdorov@greenrussia.travel** и выиграй бесплатное участие в экспедиционном эколопроекте «Зеленая Россия–2013!»



здоровая нация – здоровая Россия

Интеллектуальный партнер

www.takzdorovo.ru

8-800-200-0-200

Консультативный телефонный центр помощи в отказе от потребления алкоголя. Звонок для жителей России бесплатный.





Среди исторических городов области Богородицк едва ли не самый молодой.

Некогда на его месте простирались окраинные земли Руси – Дикое поле. В 1663 г. по указам царя Алексея Михайловича на обрывистом берегу в междуречье Вязовки и Лесного Уперта было создано небольшое укрепление, а на целинных землях вокруг – «государева десятинная пашня».

В грамотах 1664 г. впервые встречается название Богородицк.

Расположение Богородицка «при большой дороге через Ефремов и Елец к Азову» способствовало развитию в нем торговли. В начале царствования Екатерины II Богородицк становится центром собственной Ее Императорского Величества волости и делается «ни село, ни город, а некий междоумок между ними». На месте былой крепости возводится «чудо здешнего края» – усадебный ансамбль со стильным дворцом и романтическим парком.

В 1777 г. Богородицк назначен уездным городом, а в следующем – одобрен генеральный план, вошедший едва ли не во все издания по русской архитектуре.

Согласно этому плану город «переехал» на правый берег пруда, двойного на Уперте, и расположился амфитеатром против дворца. Из его овальных залов в пять окон открывались виды на пять главных улиц Богородицка.

Торговля и, в меньшей степени, огородничество и садоводство были традиционными статьями дохода горожан. К началу XX в. в Богородицке насчитывалось до сотни садов. Самый же большой в уезде фруктовый сад – в 16 тысяч деревьев – находился в имении графов Бобринских. Им принадлежал и построенный еще в 1848 г. сахарный завод, самый северный в России.

С 1855 г. у села Малевки, впервые в Подмосковном бассейне, по инициативе графов Бобринских, началась добыча угля, и со временем уезд превратился в один из крупнейших центров его добычи. Среди вывозимых отсюда товаров долгие годы наиболее значимыми были уголь и хлеб.

Визитной же карточкой Богородицка давно стали «ненаглядной красоты высокий дом над обрывом у пруда» и «обширный сад».

Дворец (1773–1784 гг.) и усадебная Казанская церковь (1774–1778 гг.) построены по проектам петербургского архитектора И. Е. Старова в стиле раннего русского классицизма. Главная дорога к дворцу – полукилометровая березовая аллея – заканчивалась барочной башней. Восстановленная в 1970–х гг. на месте утраченной, она, как и встарь, служит воротами на парадный двор и церковной звонницей.

К 1785 г. управляющий имением А. Т. Болотов на берегу пруда основал парк, в котором все «казалось улыбающимся и приводящим в приятное изумление и восторг». План нового уездного Богородицка и первый в России детский драматический театр, созданный во дворце в 1779 г., тоже заслуга этого выдающегося деятеля отечественной науки и культуры.

Усадьбу унаследовал внебрачный сын Екатерины II и Г. Г. Орлова граф А. Г. Бобринский. В ней «протекали счастливые минуты гармонии мечты и бытия» четырех поколений этого рода. А местность за прудом, «покрытая громадным садом», где «величественно возвышается прекрасный дворец», издавна зовется «графской стороной».

Сегодня, как в былые века, восстановленный из руин ансамбль продолжает радовать взор среди шума весенней листва и шороха опадающих листьев, в пору летнего многоцветья и в суровые российские зимы.



**РАЗВЛЕКАТЕЛЬНЫЙ ЦЕНТР «ЭЛИТ».
ГОСТИНИЦА**

Перешагивая порог развлекательного центра «Элит», погружаешься в особую атмосферу, где время имеет свой отсчет. В развлекательном центре «Элит» предоставляется полный спектр гостиничных и развлекательных услуг. Здесь помогут снять стресс, расслабиться и получить заряд бодрости.

Проживание: представлены номера на любой вкус и достаток: от категории «эконом» (от 1000 руб., с удобствами на этаже) до категории «люкс» (3000 руб.). Номера отличаются оригинальным дизайном и укомплектованы всем необходимым. Любой номер можно забронировать. При бронировании взимается предоплата в размере 100%.

Услуги: развлекательный комплекс «Элит» приглашает своих гостей позавтракать, выпить чашечку кофе или пару коктейлей в уютном кафе. Это также идеальное место для романтического ужина, делового обеда и веселого времяпрепровождения в кругу друзей. К услугам клиентов четыре просторных зала с приятной музыкой, а также богатый выбор блюд европейской и русской кухни. Любители бильярда могут погонять шары в бильярдном зале. На территории центра расположена автостоянка с видеонаблюдением.

В «Элите» каждый чувствует себя комфортно, здесь все нравится с первого взгляда настолько, что появляется желание возвращаться сюда снова и снова.

Скидка по экокарте GLC распространяется на проживание.

г. Богородицк,
ул. 30 лет Победы, д. 1а

(48761) 7-19-48, 8-906-625-69-39
(круглосуточно)

www.elit.megatula.ru
elit.bogorod@mail.ru

**КАФЕ «ЭЛИТ»**

Желающих подкрепиться ждет уютное кафе развлекательного центра «Элит». К услугам клиентов 4 просторных зала с приятной музыкой и ТВ-экранами. Каждый зал выполнен в своем неповторимом стиле. Два из них прекрасно подойдут для семейного обеда, там же можно провести незабываемый романтический вечер с близким человеком, встретиться с друзьями или просто побаловать себя чашечкой ароматного кофе. Кафе в развлекательном центре «Элит» – это обилие света, удобные столики, доброжелательность официантов и барменов, которые стараются учесть все пожелания клиентов, широкий ассортимент закусок, напитков.

Кухня: богатый выбор блюд русской и европейской кухни.

Дополнительные услуги: VIP-зал, организация и проведение банкетов, фуршетов, торжественных приемов, обслуживание корпоративных групп более 180 человек. В пятницу, субботу и праздничные дни в кафе – музыкальная развлекательная программа. Большие плазменные телевизоры в каждом зале, на которых можно посмотреть свое видео.

Режим работы: с 9:00 до 5:00.

Скидка по экокарте GLC распространяется на питание.

г. Богородицк,
ул. 30 лет Победы, д. 1а

(48761) 7-18-07, 8-905-114-67-18,
8-905-117-76-07 (с 9:00 до 17:00)

www.elit.megatula.ru
elit.bogorod@mail.ru





ГОСТИНИЧНЫЙ КОМПЛЕКС «РУСЬ»



«Русь» – комфортабельный и недорогой гостиничный комплекс в Тульской области, находится на 241 км трассы М4 «Дон» (часть маршрута Е115). Благодаря выгодному местоположению гостиницы не надо съезжать с трассы в поисках подходящей гостиницы в Туле или Богородицке. В 60 км расположено Куликово поле и в 75 км – Ясная поляна. В городе Богородицке – Дворец-музей и парк.

Гостиница

Гостиница «Русь» – это 19 современных комфортабельных номеров со всеми удобствами. Обстановка номера включает двухспальную кровать, платяной шкаф, прикроватные тумбочки с ночниками и телевизор. В каждом номере имеется отдельный санузел с душевой кабиной европейского образца. Уютные номера со всеми удобствами, бильярд, настольный теннис, настоящая русская баня и аппетитные блюда русской кухни – в гостинице «Русь» есть все, чтобы хорошо отдохнуть и набраться сил перед дальней дорогой.

Цена за номер в сутки:

- 2–местный номер – от 1400 руб./сутки
- 3–местный номер – от 2100 руб./сутки
- 2–местный «люкс» – от 2500 руб./сутки

Ресторан

Для проведения свадеб, банкетов, корпоративных вечеринок ресторан гостиничного комплекса – настоящая находка. Гости будут не только вкусно накормлены, но и спокойны за свой ночлег. Зарегистрировать брак можно как в городских ЗАГСах, так и в Богородицком дворце. В ресторане гостиничного комплекса «Русь» комфортно и непринужденно, без городской суеты и пафоса. Это истинный островок радушия, благожелательности и отличного вкуса.

Инфраструктура

Удобная бесплатная автостоянка, комфортабельные номера, русская баня, бильярд. Два зала с бассейнами, тренажерами, саунами и комнатами отдыха.

Скидка по экокарте GLC распространяется на проживание.

г. Богородицк,
2–ой Магистральный проезд, д. 2г

(48761) 6-51-98,
8-920-764-21-84

www.hotel-rus.net
info@hotel-rus.net



ГОСТИНИЧНЫЙ КОМПЛЕКС «РУСЬ». КАФЕ



При гостинице работает кафе, где гостей всегда ждет горячая пицца и холодные закуски. Внутренняя обстановка выдержана в соответствии с требованиями всех стандартов предприятий общественного питания.

Кухня: русская, европейская.

Доброжелательные официанты, качественное обслуживание, уютный интерьер и разнообразное меню кафе гостиницы «Русь», включающее традиционные блюда русской кухни, сделают пребывание в гостиничном комплексе «Русь» особенно комфортным и запоминающимся. Цены и качество блюд приятно удивляют.

Скидка по экокарте GLC распространяется на питание в кафе.

г. Богородицк,
2–ой Магистральный проезд, д. 2г

(48761) 6-51-98,
8-920-764-21-84

www.hotel-rus.net
info@hotel-rus.net



**БОГОРОДИЦКИЙ МУНИЦИПАЛЬНЫЙ ДОМАШНИЙ ТЕАТР «У ГАШИ»**

Театр возник на базе «Библиотеки искусств», расположенной в Богородицком дворце–музее, созданном в XVIII веке А. Т. Болотовым.

В театре одновременно играет три состава: взрослый, детский и молодежный, которые иногда встречаются в рамках одной постановки. Основу репертуара театра составляет классика отечественной и зарубежной драматургии.

С 2008 года основной площадкой театра стала большая сцена культурно–информационного центра «Спектр» со зрительным залом на 400 человек. В том же году театр начал организовывать «летние сезоны», играя спектакли под открытым небом в парке Богородицкого дворца–музея.

г. Богородицк,
парк имени А. Т. Болотова

8-953-966-32-22

www.ugashi.ru
karle1@mail.ru

**БОГОРОДИЦКИЙ ДВОРЕЦ–МУЗЕЙ И ПАРК****TOP 44**

Музей расположен на территории усадьбы конца XVIII в., некогда принадлежавшей графам Бобринским. Музейные объекты ансамбля – дворец с 13 экспозиционными залами площадью 670 кв. м, 49 гектаров пейзажного парка и въездная башня.

Экспозиция «Андрей Тимофеевич Болотов»

Раздел посвящен выдающемуся ученому XVIII в., писателю, создателю парка в Богородицке А. Т. Болотову. В этом разделе представлены прижизненные издания сочинений А. Т. Болотова, предметы, найденные на месте богородицкого дома Болотова, копии акварелей из альбома 1786 года с видами имения в Богородицке.

Экспозиция «Иван Егорович Старов»

Экспозиция посвящена И. Е. Старову – создателю архитектурного ансамбля в Богородицке.

Экспозиция «Усадебные интерьеры конца XVIII – начала XIX в.»

В экспозиции представлены интерьеры дворца. Большую часть художественной коллекции составляют произведения искусства конца XVIII – начала XX в.: предметы дворянской мебели, мраморная скульптура, фарфоровая посуда и пластика различных заводов, стекло, изделия из бронзы и осветительные приборы.

Живопись старых мастеров представлена в музее в небольшом количестве. Основу живописной коллекции составляют пейзажи народного художника РСФСР М. И. Авилова (1882 – 1954 гг.), а его портреты выдающихся деятелей искусства составляют лучшую часть коллекции графики. В собрании музея находится авторская копия его «Поединка Пересвета с Челубеем» и последняя картина, законченная за два часа до смерти, – «Лошади в поле». Музей обладает самым большим в России собранием произведений этого художника–баталиста (более 100).

Значительную часть музейного собрания составляют коллекции народного костюма бывшего Богородицкого уезда и тульских самоваров середины XIX в.

г. Богородицк,
Дворец–музей и парк, д.1

(48761) 2-25-32

www.дворец–музей.рф
dvorec-m@yandex.ru

**«РАЗ В КРЕЩЕНСКИЙ ВЕЧЕРОК...»**

Интерактивная программа для детей младшего школьного возраста. Театрализованное мероприятие, посвященное святочным традициям в крестьянской и дворянской средах. Гадания при свечах с барышнями и чаепитие делают это мероприятие популярным уже более 10 лет.

Участники – организованные группы по предварительной заявке.

Дата: 16–18 января.

Организатор: Богородицкий дворец-музей и парк.

г. Богородицк

(48761) 2-25-32

dvorec-m@yandex.ru

**«КАК НА МАСЛЯНОЙ НЕДЕЛЕ...»**

Масленица... С незапамятных времен слывет Масленица самым веселым предвесенним праздником, наполненным обычаями.

Интерактивное праздничное представление с блинами и катанием в санях с ледяной горы. Игры и конкурсы. Сжигание чучела Зимы.

Участники – жители Богородицка, а также гости региона.

Дата: 16 марта.

Организатор: Центр народной культуры и ремесла.

г. Богородицк

(48761) 2-31-08

remeslo9@rambler.ru

**ПРАЗДНИК ДЕТСКОГО ТЕАТРА**

Праздник посвящен открытию А. Т. Болотовым первого детского драматического театра в России более двух веков назад.

В программе – театрализованный пролог из истории Богородицкого театра, а также выступления детских коллективов с небольшими сценками и отрывками из спектаклей.

Дата: 5 декабря.

Организатор: Богородицкий дворец-музей и парк.

г. Богородицк

(48761) 2-25-34

dvorec-m@yandex.ru

**НОВОГОДНЯЯ СКАЗКА**

Ежегодный праздник для детей «Новогодняя сказка» – это интерактивное театрализованное действие по мотивам русской народной сказки с игровыми элементами, танцами, хороводами и подарками от Снегурочки и Деда Мороза.

Дата: 20-27 декабря.

Организатор: Богородицкий дворец-музей и парк.

г. Богородицк

(48761) 2-25-34

dvorec-m@yandex.ru



г. Богородицк, парк им. Болотова

N 53° 46.2675' E 38° 8.5396'

ЦЕРКОВЬ КАЗАНСКОЙ ИКОНЫ БОЖИЕЙ МАТЕРИ

Кирпичная церковь, построенная в 1774–1783 гг. Сооружена на средства графа А. Г. Бобринского как главный городской храм рядом с дворцом Бобринских. Четырехстолпная однокупольная постройка в стиле классицизма со скругленными углами. Боковые приделы Петропавловский и Никольский. Отдельно стоящая многоярусная надвратная колокольня в 1929 была разрушена, восстановлена в 1971–1976 гг. Закрыта в 1939 г., использовалась в хозяйственных целях, с 1980-х реставрировалась. В 1990 г. возвращена верующим.



фураж.

Храм повторно открылся 7 мая 1945 года. А уже в 1946 г. под праздник Сретения Господня была первая служба – Всенощное бдение, которую совершил первый настоятель о. Феодор Чекмагин в сослужении о. Григория Ивановского и диакона о. Космы.

В настоящее время здание храма восстановлено, ухожено, расписано и обнесено кирпичной оградой. В Георгиевском приделе – крестильня.

8 марта 1998 года указом Митрополита Серапиона храм переименован в Кафедральный Собор.

Чтимые святые:

- икона Успения Божией Матери с частицей Гробницы Богоматери
- местничтимая икона Божией Матери «Скоропослушница»
- местничтимая икона Божией Матери «Казанская»
- икона Божией Матери «О Тебе радуется» с частицей мощей Блаженного Иоанна, Тульского
- икона с частицей мощей прав. Петра Великовдворского, Владимирского чудотворца

С 1991 года при соборе действует первая в Тульской епархии воскресная школа для детей, где проводятся занятия по изучению Библии, Закона Божьего, истории церкви, церковных песнопений. На базе детского сада «Красная шапочка» созданы две православные группы. Раз в неделю их посещает один из преподавателей воскресной школы, проводит с детьми занятия. Традиционно на праздники Рождества Христова и Светлую Пасху устраиваются выступления силами воспитанников школы и детского сада. Дети получают подарки.

При соборе открыт и постоянно действует пункт проката православных видеофильмов. В детско-юношеской районной библиотеке создан отдел православной литературы, который регулярно пополняется новыми книгами.

г. Богородицк, ул. Октябрьская, д. 32

N 53° 46.7928' E 38° 7.3429'

**РАЗВЛЕКАТЕЛЬНЫЙ ЦЕНТР «ЭЛИТ». САУНА**

Сауна развлекательного центра «Элит» – это одно из немногих мест, куда можно прийти в любое удобное время суток и забыть о проблемах, зарядиться бодростью, энергией, вернуть радость жизни, избавиться от стресса. Настоящая сауна способна очистить и тело, и душу. Положительное влияние сауны на здоровье очевидно: тепло открывает поры кожи и выводит шлаки из организма.

У гостей центра есть прекрасная возможность окунуться в мир чарующих ароматов, истинного комфорта и безмятежного отдыха в кругу друзей. Предусмотрена возможность сделать заказ по любой позиции из меню, который доставят прямо в сауну.

Высокий уровень обслуживания, индивидуальный подход к каждому клиенту.

Стоимость: 600руб./час (для 4-х клиентов), для каждого дополнительного клиента оплата составляет 150руб./час. Дети до 5 лет бесплатно.

Режим работы: круглосуточно.

Скидка по экокарте GLC распространяется на посещение сауны.

г. Богородицк,
ул. 30 лет Победы, д. 1а

(48761) 7-19-48,
8-920-764-34-95

www.elit.megatula.ru
elit.bogorod@mail.ru

**РАЗВЛЕКАТЕЛЬНЫЙ ЦЕНТР «ЭЛИТ». БАССЕЙН**

Развлекательный центр «Элит» оборудован взрослым (25 метров) и детским бассейнами. Бассейны центра «Элит» – это идеальное место для отдыха всей семьей или небольшой компанией. Ничто не помешает представить себя в водах теплого моря. Для детей здесь проводятся занятия по обучению плаванию под чутким руководством профессиональных тренеров.

Для тех, кто не умеет плавать, предлагаются занятия с профессиональным тренером.

Режим работы: взрослый бассейн с 8.00 до 22.00 без выходных.

Стоимость посещения бассейна:

- Дети до 18 лет – 140 рублей
- Взрослые с 18 лет – 170 рублей
- В понедельник и пятницу стоимость посещения для пенсионеров, инвалидов, ветеранов (при наличии документов) – 130 рублей

Стоимость абонемента для взрослых:

- 8 посещений – 1100 рублей
- 4 посещения – 550 рублей

Стоимость абонемента для детей до 18 лет:

- 8 посещений – 900 рублей
- 4 посещения – 450 рублей

Посещение по абонементам: вторник и пятница.

В бассейне можно приобрести сопутствующие товары для плавания.

Скидка по экокарте GLC распространяется на посещение бассейна.

г. Богородицк,
ул. 30 лет Победы, д. 1а

(48761) 7-19-48,
8-920-764-34-95

www.elit.megatula.ru
elit.bogorod@mail.ru



**ГОСТИНИЧНЫЙ КОМПЛЕКС «РУСЬ».
САУНА**

С давних лет на Руси считается доброй традицией попариться в баньке после долгой дороги. О пользе бани знают все. Горячая баня – великолепный тренажер и очиститель кожи. Достичь красоты можно, получая от этого удовольствие. Баня – это удовольствие, радость. Она способна заменить многие косметические средства – помогает не только избежать морщин, но и сбросить лишний вес, очистить организм от шлаков.

Гостиничный комплекс «Русь» предлагает своим гостям посетить две уютные русские бани, построенные с учетом многовековых традиций и всех современных требований. В нашей бане можно восстановить силы и отлично отдохнуть, прежде чем снова отправиться в путь.

Стоимость: 500 руб./час.

Скидка по экокарте GLC распространяется на посещение сауны.

г. Богородицк,
2-ой Магистральный проезд, д. 2г

(48761) 6-51-98,
8-920-764-21-84

www.hotel-rus.net
info@hotel-rus.net

**ГОСТИНИЧНЫЙ КОМПЛЕКС «РУСЬ».
РУССКИЙ БИЛЬЯРД**

Нет ничего лучше, чем скоротать вечер за партией в бильярд! Поклонников этой популярной игры можно встретить среди людей всех возрастов и профессий. В бильярдной гостиницы «Русь» можно снять усталость и нервное напряжение, накопившиеся за долгий день, проведенный в дороге, и насладиться любимой игрой в уютной и спокойной обстановке.

Стоимость: 150 руб./час.

Бильярдная работает только для постояльцев гостиницы.

Скидка по экокарте GLC распространяется на пользование бильярдом.

г. Богородицк,
2-ой Магистральный проезд, д. 2г

(48761) 6-51-98,
8-920-764-21-84

www.hotel-rus.net
info@hotel-rus.net



- Покупайте продукты, произведенные из органически выращенного сырья, без добавления вредных химических компонентов. Выбирайте товары по специальным экомаркировкам.
- Покупайте продукты в близлежащих магазинах. Этим вы снизите негативное воздействие транспорта на здоровье людей и природу.
- Покупайте продукты местного производства. Помимо снижения транспортных расходов, это будет вашей поддержкой экономики вашего региона и населенного пункта.
- Не приобретайте продукты с запрещенными и опасными Е- добавками.
- При покупке рыбы из открытых водоемов выбирайте рыбу средних размеров – крупная может быть перенасыщена вредными веществами. А мелкая может быть молодой, которая еще не дала потомства. Часто рыболовческие компании для увеличения улова используют сети с мелкими ячейками. Это наносит большой вред количеству рыб, особенно в Балтийском море.
- Используйте собственную сумку для покупок. Не покупайте или не берите полиэтиленовые пакеты в магазине при каждом его посещении.



5

ВЕНЕВСКИЙ РАЙОН

Административный центр: **г. Венев**

Доброта не только добродетель и радость, но и орудие борьбы со злом. Любовь показывает человеку цель его жизни; разум показывает средство исполнения.

Лев Толстой



- **Телефонный код:** 8 (48745)
- **Почтовый индекс:** 301320
- **Статус:** муниципальный район
- **Включает:** 6 муниципальных образований
- **Население:** 33 995 чел. (2010)
- **Плотность:** 20,98 чел./км²
- **Площадь:** 1 620 км²
- **Официальный сайт района:** www.venev-adm.ru
- **Туристский сайт г. Венев:** www.veneva.ru



GREEN MAP

АВТОМАРШРУТ



Подробнее рассчитать автотрассу с объектами туризма можно на сайте www.greenrussia.travel/map



Фото: Надежда Катаева



166

Тульская область | Веневский район

№1, 2013

**GREEN TRAVEL****О РАЙОНЕ**

Район образован в 1924 году в результате районирования в составе Веневского уезда Тульской губернии. С 1926 года после упразднения уездов в прямом подчинении Тульской губернии. В 1929 году в результате упразднения губерний вошел в состав Тульского округа Московской области. 26 сентября 1937 года район вошел в состав вновь образованной Тульской области.

Веневский район, расположенный в северо-восточной части Тульской области, является одним из крупных муниципальных образований в регионе. Административный центр района – город Венев возник на южных рубежах Великого княжества Московского в XIV веке и имел значение крепости. Город не раз подвергался нападению крымских татар, разрушался, уничтожался огнем, но вновь возрождался.

Со второй половины XVII в. после ликвидации угрозы набегов крымцев и переноса границы государства далеко на юг Венев потерял оборонное значение и вскоре стал важнейшим торговым центром Тульской губернии.

В Веневе имелась масса мелких предприятий и заведений, занимавшихся обслуживанием сельских производителей и переработкой продукции сельского хозяйства, велась торговля. Наряду с этим в уезде вплоть до 30-х годов XX века в Бяковских каменоломнях разрабатывались месторождения известняка, который по большей части шел в Москву и использовался при строительстве жилых домов, а затем и метрополитена.

В ноябре 1941 года Венев оказался на пути немецко-фашистских войск, рвущихся к Москве с юга. 21 ноября 1941 года был создан Веневский боевой участок, сыгравший важную роль в битве под Москвой. Но уже 9 декабря город был освобожден кавалеристами генерала П. А. Белова.

В послевоенное время наряду с традиционными видами промышленности в районе стала бурно развиваться добыча бурого угля, используемого в основном на тепловых электростанциях, запасы которого весьма значительны. В настоящее время в связи с реструктуризацией угольной отрасли и в целях перехода на бездотационную работу, производство угля резко сократилось.

Основные реки: Осетр, Веневка, Мордвес, Сежа, Беспута, Шат.

По территории района проходят автодороги федерального значения М4 «Дон», М6 «Каспий», республиканского значения Калуга – Тула – Михайлов – Рязань, автодороги местного значения, железнодорожная магистраль Москва – Донбасс, дороги местного значения Ясногорск–Мордвес, Венев–Серебряные Пруды.

Основными достопримечательностями района являются: «Двенадцать ключей» – святой источник (в четырех километрах от Венева по течению реки Веневки), Араповские пещеры (это пещеры– каменоломни XIX века), Грабороновы ворота – памятник русским оборонных сооружений XII века. Каменные палаты расположены на Красной площади города Венева.

Богоявленская церковь на Красной площади Венева (конец XVI века), Казанская церковь (1764 год), Иоанно–Предтеченская церковь в Веневе (1773 год), Никольская церковь в Веневе (высота колокольни – 75 метров). Воскресенский собор (1752 год.) является составной частью архитектурного ансамбля Красной площади. Покровская церковь (1737 год).

Замечателен Веневский парк с детскими аттракционами, колесом обозрения, площадкой для массовых, зрелищных мероприятий.

**GREEN TRANSPORT****АЗС «ЛУКОЙЛ», ЭКОТОПЛИВО ЕВРО-5**

АЗС №328, Веневский район, 161 км а/д «Калуга–Тула–Михайлов–Рязань»

**GREEN HOTEL****ПРОЖИВАНИЕ**ГК «Славянский»
Веневский район, 143 км трассы М4

8-910-159-99-26

www.elf-oil.ru/slavvanskiy
elf-oil@tula.net

Золотой Город



Golden City Hotel & SPA

ГОСТИНИЧНО-РЕСТОРАННЫЙ КОМПЛЕКС «ЗОЛОТОЙ ГОРОД»



О комплексе

Автором проекта гостинично-ресторанного комплекса «Золотой Город» в стиле эпохи Мин является известный китайский архитектор Чай Хайянь. На 7 гектарах благодатной русской земли близ местечка Сергиево в Тульской области, был возведен уникальный культурно-оздоровительный комплекс, базирующийся на основе традиционного китайского искусства, но в тоже время чуткий к русским традициям и ценностям. Китай-город с русской душой.

В царские времена в этом тихом, зеленом и удаленном от основных магистралей месте на берегу реки Шат, впадающей в Оку, было поместье графа Курицына, в советскую эпоху – пионерский лагерь «Спутник». Теперь здесь «Золотой Город» – шикарное место для здорового отдыха, без пыли, шума и бетонных стен с изысканным ландшафтом и традиционной китайской архитектурой.

Каждая мелкая деталь здесь уникальна и воссоздает атмосферу древнего Китая. Даже плитка на главной пешеходной дорожке сплошь состоит из иероглифов и рисунков. Куда ни посмотри – вокруг художественные произведения, везде результаты ручной работы! Все материалы, использованные для воплощения оригинальной концепции в жизнь, были завезены из «Поднебесной». Стоит отметить, что авторы проекта постарались вписать комплекс в лоно природы, не рубив при этом не единого дерева. Красота естественная соседствует с красотой рукотворной. Ландшафтный дизайн здесь представлен многолетними деревьями, комплексом фонтанов и беседок, каменными скульптурами, водными мельницами, пагодами. Все это гармонично сочетается, создавая атмосферу некой монументальности.

Древнюю китайскую культуру гармонично здесь дополняют технические новшества: уличные фонари на солнечных батареях, видео-телефоны, Wi-Fi интернет, спутниковое ТВ, несколько систем электронных платежей и другие прелести современной жизни.

Структура комплекса


Традиционная планировка китайского города – прямоугольник. Здания и отдельные архитектурные ансамбли располагаются в определенном порядке, с предпочтительной ориентацией по северо – южной оси. Это связано с представлениями древних китайцев о том, что небесный свод делится на четыре равные части: восточная часть – синий дракон, южная – красная птица, западная – белый тигр, северная – черная черепаха. Считается, что благоприятные условия для жизни людей могут быть созданы лишь при содействии этих четырех сил.

Главный вход защищен китайской стеной («ширмой от духов» (ин би).

Слева от входа расположился «двенадцатилетний сад» – иллюстрация китайского календарного цикла. Чуть поодаль нас встречает комплекс «Приют странника» с изысканным фонтаном с рыбами у входа. Фэн-шуй по всем канонам.

В храме Будды возникает иллюзия золотого дождя – света, проистекающего с резного свода. Это отдельная постройка привлекает своим ярко-оранжевым цветом, большой крышей, выполненной в традиционном





Имеется закрытый зал с паркетом из бамбука, и еще одна открытая площадка на заднем дворе. По периметру комплекса расположена гостиница с комфортными номерами.

Комплекс восточных единоборств

Комфортный, современный комплекс, отвечающий запросам самых требовательных посетителей. Комплекс носит название самого популярного вида боевых искусств, которые есть в Китае, и это «Ушу». На протяжении нескольких столетий своего существования и по сегодняшний день ушу доказал свою состоятельность как специфическое боевое искусство, и как оздоровительная система. Ушу крайне популярен среди молодежи и подростков и идеально им подходит, так как способствует укреплению тела и духа. Регулярные занятия способствуют развитию всего организма в целом, и вырабатывают навыки самозащиты.

Гостиница

Здание гостиницы спроектировано в стиле китайских загородных домов.

Китайские сооружения органичны в единстве с окружающим пейзажем; они вырастают из земли так же просто и естественно, как деревья, цветы или грибы после дождя. Главное в этой архитектуре – не укрытия от стихии, хотя надежности и качеству постройки могут позавидовать европейцы, а создание средствами искусства наилучших условий для созерцания природы.

Внутреннее убранство номеров так же, как и все здание, создано в гармонии и красоте. Именно в подобном интерьере можно ощутить спокойствие и умиротворение, при этом созерцать удивительно красивую картину. Эта восточная сказка создавалась с учетом использования новых технологий и материалов. Это современные номера со всеми удобствами, комфортные, с безупречным сервисом.

Цены за номер в сутки (с завтраком):

- Luxe/Люкс – 7500 руб.
- Twin/Полулюкс – 3500 руб.
- Double/Стандарт 2-х местный – 2500 руб.
- Luxe Family/Люкс Семейный – 5000 руб.
- Twin2/Полулюкс – 3000 руб.
- Solo/Стандарт 1-местный – 2100 руб.

Храм «Будды»

В архитектуре храмов китайцы придают большое значение древнекитайской натурфилософии, основанной на синтезе «инь» и «ян», стремятся к симметрии, гармонии и стабильности.

При проектировании здания были строго соблюдены все пропорции. Стены храма украшены декоративными панно с изображением Будды, панно выполнены под старину.

В центре зала возвышается статуя божества, рядом с которой расположены архаты. Перед ними стоит китайский стол для подношений, украшенный золотистой резьбой, выполненной в традиционном стиле. Архитектура домов в Китае, по существу, сходна в композиционном отношении с архитектурой храмов.

китайском стиле, а также каменными колоннами снаружи. Внутри – деревянный резной потолок, золотая статуя Будды и каменные архаты по периметру храма. Архитектурный комплекс «Восточная лечебница» представляет из себя отель и чайные залы. Включает линейку номеров от «стандарта» до шикарных «люксов», чайный зал в три этажа.

Архитектурный комплекс «Ушу» потрясает воображение. Входя в массивные двери, попадаешь в самобытное пространство под открытым небом – главная арена для занятий боевыми искусствами и оздоровительными гимнастическими.





Чайная церемония

На чайную церемонию китайцы отводят не менее трех часов. Ей нет аналогов ни в одной художественной культуре Запада или Востока.

Жидкий янтарь в фарфоре цвета слоновой кости может дать ощущение соприкосновения с мягкой сдержанностью Конфуция, с остротой Лао-Цзы и со всей мудростью Востока.

Чай – действительно очень полезный напиток. В чайном листе содержится более 300 различных элементов, важнейшие из которых – кофеин, танин, эфирные масла и витамины.



Ресторан

Отдельного внимания заслуживает ресторанный комплекс: состоит из 3 этажей, каждый из которых способен удивить и увлечь. На 1-м этаже расположен общий зал с высокими потолками и сценой для проведения различных мероприятий. На втором этаже можно уединиться в отдельных просторных секциях, а также в залах для проведения закрытых встреч и мероприятий. На 3-м этаже расположен отдельный VIP-зал с величественным резным деревянным потолком и большим круглым столом в центре.

Дизайн ресторанных залов неповторим и уникален. При этом цены намного проще проделать путь из дома до «Золотого Города», чтобы отведать изыски китайских поваров.

Комплекс «Лечебница»

Комплекс рассчитан на 32 комфортабельных номера, где гости после лечебных процедур смогут отдохнуть, насладиться тишиной и покоем. Доминантой всего комплекса является трехуровневая пагода: 1 этаж – зал чайных церемоний, 2 этаж – книжный зал, можно назвать это библиотекой, 3 этаж – это просто зона отдыха.

Гармония души и тела

Для посетителей Гостинично-ресторанного комплекса «Золотой Город» открыты комфортные номера, комплекс «Ушу», буддийский храм, залы для чайных церемоний. Изюминкой будут специалисты китайской народной медицины, приглашенные из Китая.

Комплекс называется оздоровительным, т. к. сочетает в себе медицинское обслуживание и здоровый образ жизни. Можно взять велосипед напрокат или совершить прогулку верхом на лошадях. Готова спортивная площадка, строится бассейн. Для любителей шахмат, живописи и чая на свежем воздухе приготовлены удобные диваны в тени деревьев.

Общее впечатление от комплекса – небо голубое, город золотой, воздух чистый, чай душистый... Благодать. В «Золотом Городе» можно просто покушать или отведать чая. Вполне возможно, что захочется задержаться здесь на несколько дней, остановившись в уютных номерах гостиницы.

Скидка по экомарке GLC распространяется на весь комплекс услуг.



Веневский район,
с. Петропавловское, ул. Степная, д. 19

8-909-260-90-05,
8-909-260-76-87

www.zolotoygorod.com
zolotoygorod@bk.ru



**АРХЕОЛОГИЧЕСКИЙ ПАМЯТНИК
«ЩУЧИЙ ГОРОДОК»****TOP
44**

Археологический памятник «Щучий городок» расположен на реке Осетр, в полутора километрах от деревни Соколовка и чуть более двух километров от с. Щучье. Это одно из красивейших мест Вeneвского района. Излучина Осетра, где находится городище взята так же под охрану государства, как природный заповедник.

Городище располагается на высокой 20-ти метровой скале, надежно защищающей его с юга. От некогда мощных крепостных укреплений остался земляной серповидный вал высотой 2,5–3 м. В центре вала имеется проем шириной 3 м, в этом месте, видимо, была установлена въездная башня. Главной достопримечательностью данного городища является сохранившийся подземный ход к реке.

Вход в пещеру расположен у подножья скалы и ведет вглубь и вверх к укреплениям. Местами высота потолка грота достигает двух метров, правда, далее чем на 9 метров из-за обвала пройти не удастся.

Основываясь на материалах археологических исследований, широко развернутых по всей стране после Великой Отечественной войны, городище можно датировать XII–XIV веками. Таким образом, Щучий городок – древнерусское фортификационное укрепление. Можно представить, как выглядел Щучий городок в прошлом. В масштабах древней Руси это был целый город. Огороженное частоколом поселение–посад на высоком речном мысе, с наиболее неприступного края которого возвышался хорошо укрепленный детинец–цитадель. В него стекалось во время опасности все окрестное население.

Венеvский район, около д. Соколовка

**ЦЕРКОВЬ ИВЕРСКОЙ ИКОНЫ БОЖИЕЙ МАТЕРИ**

Соборный храм с главным престолом на верхнем этаже в честь иконы Иверской Божьей Матери был построен в 1913 г. Приделы – в честь Успения Божьей Матери и во имя свт. Феодосия Черниговского. На нижнем этаже престолы в честь иконы Божьей Матери Скоропослушницы, во имя свт. Николая, архиеп. Мир Ликийского и во имя вмч. и целителя Пантелеймона.

Храм значился монастырским. На территории монастыря находились просфорная пекарня, хлебопекарня, церковно-приходская школа. Храм 2-этажный, очень большой и величественный.

К 1990-м годам сохранился основной объем храма. Церковь отремонтирована в начале 2000-х годов. Изменился внешний вид всех пяти глав, которые в советское время были разрушены. Храм стоит у самой трассы Москва – Дон, и очень хорошо виден проезжающим, как в Москву, так и в Ростов. В храме проходят службы.

Венеvский район, с. Борщевое

N 54° 14.7457' E 38° 8.6169'

**СВЯТО-НИКОЛЬСКИЙ ЖЕНСКИЙ
ВЕНЕВ-МОНАСТЫРЬ****TOP
44**


Венеv-Никольский монастырь – старейший из монастырей на Тульской земле по настоящему уникален. Весьма возможно, что первоначально он возник по образцу Киево-Печерской лавры в карстовых пещерах на берегу Осетра. И хотя первое письменное упоминание о нем относится к началу XV в., монастырь существовал и до этого времени.

По преданию в нем бывал преподобный Сергей Радонежский, пешком пришедший сюда из Серпухова. Летописных следов об этом нет, но в монастыре хранились два посоха святителя земли русской. Он обычно на дорогу вручал свой посох монаху Лавры, идущему игуменом во вновь открываемый или действующий монастырь. Один из них точно принадлежал монаху Петру, пришедшему сюда из Лебедяни с бывшим смоленским князем Юрием (Григорием по крещению), совершившим убийство друга и не покрившейся ему его жены. Здесь он раскаялся и был похоронен.

В 1570 г. сюда по ложному доносу был сослан Иваном IV новгородский архиепископ Пимен (Чорный), он был заточен в каменном мешке, в котором через год и умер. Его келья-камера сохранилась при перестройке храма в нижней Успенской церкви великолепного двухэтажного Николо-Успенского храма, построенного в 1696–1701 г.г. Он хорошо сохранился, избежал дальнейших перестроек и реконструкций и радует глаз прелестью древних архитектурных форм.

Венеvский район, д. Венеv-Монастырь

N 54° 20.2551' E 38° 2.0630'

**ЦЕРКОВЬ ФЛОРА И ЛАВРА**

Церковь Флора и Лавра построена в 1755 году «иждивением» помещика Алексея Ионовича Темяшева. С левой стороны виден полуразрушенный придел Николая Чудотворца (1826 г.), построенный на деньги помещика Николая Алексеевича Темяшева. К 1860 году придел обветшал и ремонтировался на средства помещицы Н. И. Феоктистовой. Сама церковь не перестраивалась.

До сих пор в храме сохранились несколько фресок.

Венеvский район, с. Свиридово

N 54° 22.8677' E 38° 16.0577'

**СВЯТОЙ ИСТОЧНИК ДВЕНАДЦАТЬ КЛЮЧЕЙ, РОДНИК****TOP
44**

По преданию старец Свирид из окрестных с современн-ным Венеvом мест отправил 12 своих сыновей на Куликовскую битву и все они погибли. В день их похорон из земли пробили 12 ключей. С тех пор уже несколько веков подряд они бьют из земли.

У источника есть купальня в виде бревенчатого дома. Питьевую воду черпают в отдельном срубе. У родника люди получают исцеления от болезней глаз и ног, от бесплодия.

Венеvский район, п. Свиридовский

N 54° 23.4392' E 38° 15.8387'

ВЕЛОСИПЕД

Велосипед является самым экологичным видом транспорта, который не нуждается в топливе, парковках и дарит здоровье его обладателям и самой природе.

Велотуризм привлекает не только ощущением скорости, свободы, но и интересными экскурсиями и возможностью полноценного отдыха на природе.



**БАЗА ОТДЫХА «БАРСУЧОК»**

База семейного отдыха «Барсучок» находится в экологически чистом районе в 130 км от МКАД по трассе Москва–Дон (М4).

Новые коттеджи и роскошный главный корпус порадуют любителей комфорта.

Обширный выбор развлечений придется по вкусу как уважающим активный отдых, так и любителям расслабиться на природе.

**Размещение:**

- **Бревенчатые домики:** 2, 4, 5–местные номера с удобствами: фен, холодильник, микроволновая печь–гриль, чайник, набор посуды, телевизор, теплый пол.

Стоимость проживания: 2000 руб./чел. сутки.

- **Семейные домики VIP:** вместимость до 4 человек с удобствами: фен, холодильник, электроплита, микроволновая печь–гриль, электрочайник, набор посуды, телевизор, теплый пол.

Стоимость проживания: 5000 руб./чел. сутки.

- **Главный корпус**

VIP–номер: 2–местный с удобствами: фен, «теплый пол», джакузи, спальня, холодильник, электрочайник, набор посуды, телевизор и кабельное ТВ.

Стоимость проживания: 2500 руб./чел. сутки.

«Президентский номер»: 4–местный с 2 спальнями с удобствами: электрокамин, фен, «теплый пол», джакузи, спальня, холодильник, электрочайник, набор посуды, телевизор и кабельное ТВ, DVD.

Стоимость проживания: 3750 руб./чел. сутки.

Питание: ресторан, бар (завтраки и обеды включены в стоимость проживания).

Услуги: летнее кафе, баня, русский бильярд, бар–караоке, дискотека, пейнтбол, спортинг, арбалетный тир, снегоходы, спортивная площадка и прокат спортивного инвентаря, стенд для стрельбы, мангальные площадки и беседки, мини–зоопарк.

Конный клуб: катание на лошадях верхом и в экипаже, обучение верховой езде, костюмированное шоу «Царская охота».

Клуб сокольников: слет сокольников России, экскурсии, фотошоу, охота с ловчими птицами.

Охота и рыбалка: выпускной фазан, водолапающая и полевая дичь, кабан, лось. Зарыбленные пруды (каarp, карась, белый амур) и естественные водоемы (щука, плотва, карась, окунь).

Клуб детского творчества «Братец Барсучок»: дети принимаются с любого возраста, до трех лет ребенок без места и питания размещается бесплатно. Бесплатно: игровая комната и площадка, детский бассейн, детские анимационные программы. Платно: детское меню, услуги няни, экскурсии по мини–зоопарку и питомнику собак «Ярый», организация детских праздников.

Пляж: песчаный собственный пляж на берегу пруда.
Примечание: принимают с животными, возможен кемпинг–отдых в палатках на территории базы, прокат туристических 6–ти местных палаток. **N 54° 27.642' E 38° 13.887'**

Скидка по экокарте GLC распространяется на проживание.



Веневский район,
п. Настасьино

8-910-555-17-71,
8-910-165-95-83

www.barsu4ok.ru
starbar76@mail.ru



**GREEN ZOO****ПИТОМНИКИ****ПЛЕМЕННОЙ ПИТОМНИК «ЯРЫЙ»**

Племенной питомник «Ярый» находится в Тульской области, вдали от густонаселенных пунктов, в экологически чистом районе. Сам питомник занимает обширную территорию, достаточную для содержания большого поголовья племенных животных. Все желающие могут посетить этот уникальный мини-зоопарк.

На территории питомника работает конюшня. Здесь можно приобрести навыки верховой езды на тренировках, а также прогуляться верхом в полях и лесах.

На базе «Барсучок» и за ее пределами проходят костюмированные конные шоу с участием лошадей, русских псовых борзых и ловчих птиц. Каждое выступление эксклюзивно и не повторяется. Осенью можно принять участие в псовой охоте с борзыми питомника.

Собаки племенного питомника для охраны: питомник занимается племязведением отечественных пород – кавказские и среднеазиатские овчарки. В состав племенного ядра входят собаки, прошедшие жесткий отбор. К вязке допускаются животные, получившие на экстерьерных выставках не менее САС, а на дрессировочных тестах – оценку «отлично» (ЗКС, КС, ОКД).

Собаки племенного питомника для охоты: немецкий дратхаар и английский пойнтер, а также русская псовая борзая.

Состязание легавых: ежегодно на территории базы отдыха «Барсучок» племенной питомник «Ярый» проводит межрегиональные межпородные лично-командные состязания легавых полевой дичи «Верное чутье» (июнь и август). Состязания открытые, любой владелец заявленных пород при наличии необходимых документов может принять участие. Возможна полевая подготовка охотничьих собак.

N 54° 28.016' E 38° 13.740'**Скидка по экокарте GLC распространяется на экскурсионные и костюмированные услуги.**Веневский район,
п. Настасьино

8-910-555-17-71

www.yariy.ru
yariy01@mail.ru**GREEN ZOO****КЛУБЫ ЖИВОТНЫХ****КЛУБ СОКОЛЬНИКОВ РОССИИ «ВЕТЕР ПЕРЕМЕН»**

Основная цель клуба сокольников России «Ветер перемен» – объединение сокольников России, создание школы сокольников, популяризация охоты с ловчими птицами в России, проведение научно-познавательных и шоу программ на базе питомника ловчих птиц.

Выезд с ловчими птицами: чтобы праздник стал захватывающим и запоминающимся, нотку экзотики добавят сокольники «Ветра перемен». Костюмированные шоу–программы с птицами, лошадьми и грациозными русскими псовыми борзыми – это ново, динамично и увлекательно.

Скидка по экокарте GLC распространяется костюмированные услуги.Веневский район,
п. Настасьино

8-910-555-17-71

www.yariy.ru
yariy01@mail.ru

**ТУРИСТИЧЕСКИЙ КЛУБ «ПЕРЕХОД»**

Туристический клуб имеет более чем 10-летнюю историю и ежегодно проводит более 20 – ти многодневных походов. Чем больше интересных и активных людей, тем лучше! В клуб приходят люди различных профессий, возрастов и интересов. То, что их объединяет – это увлечение туризмом, новые знакомства, стремление к личным победам и открытиям прекрасных уголков природы, активный отдых с полным переключением от городских хлопот на жизнь в уединении с природой, жизнь, далекую от цивилизации и будничной суеты.

Туристический поход – это песни у костра, обед из котла, новые друзья. Это образ жизни, контрастный отдых. Это, в конце концов – всегда весело, смело и незабываемо!

**МАРШРУТ «МУЗЫКАЛЬНЫЙ ПОХОД ЗА ЗВУКОМ»**

Поход посвящен погружению в пространство звука. На маршруте будет активная часть программы. Будут проходить занятия в пещере, у реки, на озере и в большом каньоне.

Программа рассчитана на всех желающих (если участники не умеют играть и петь – это нормально).

Уровень подготовки: специальной физической подготовки не требуется.

**В программе:**

- упражнения освобождения восприятия
- практика активного слушания
- высвобождение внутреннего звука
- звуковые медитации в пещере, у живой воды, у огня
- основы звукоизвлечения – игра на флейтах и др. этнических музыкальных инструментах (мастер-класс)
- каждому участнику в подарок – бамбуковая окарина (для домашней тренировки)

Программа направлена на взаимодействие с природой, что дает возможность вернуться к своей связи с живым миром, к своим «корням», раскрыться и быть собой, получить уникальный опыт познания себя и окружающего мира в реальных условиях.

В пещере:

- адаптируемся под землей – ходим, лазаем и ползаем
- наблюдаем тишину и темноту, учимся двигаться и ориентироваться в новой среде
- слушаем звуки и сами пробуем звучать
- есть возможность посидеть одному (кто хочет)
- большой привал в гроте – перекусываем, пьем горячий чай и кофе, играем на музыкальных инструментах
- вечером выходим из пещеры, наблюдаем новый мир вокруг

Как все будет:

Будем путешествовать в удивительном подземном мире, похожем на космос, – встретимся с нашей матерью-Землей. Пещера – огромное живое существо. Это похоже на большой лабиринт – здесь множество троп, ходов, улиц и залов с разными интересными особенностями. Пространство пещер является уникальным для обучения и практики – есть все возможности направить внимание и сосредоточиться. После пещеры – стоянка вблизи красивого озера в лесу, поход в большой каньон.





МАРШРУТ «ДРЕВНЕЕ СВЯТИЛИЩЕ «12 КЛЮЧЕЙ»

Это путешествие вместе с древней рекой Осетр. Мы увидим, где рождается река под землей и пройдем вместе с ней по пушистым зеленым берегам до родника «12 ключей».

Маршрут: трекинг под землей (с элементами спелеологии) и наверх.

Размер группы: 5 – 15 человек.

Возможны индивидуальные (1, 2 человека) экскурсии в любой день недели.

Уровень подготовки: нормальная физическая форма.

Продолжительность: два дня и одна ночь.

Сезонность маршрута: весна – лето – осень (в пещере всегда сухо и +8 градусов).

Размещение и ночевка: в палаточном лагере на зеленых холмах вблизи реки.

Начало и завершение маршрута: п. Гурьево, (Веневский район) – д. Хрусловка.

На маршруте – для всех:

- незабываемые ощущения нового, уникальный подземный опыт
- возвращение к своей связи с живым миром, к своим «корням»
- прорыв и вдохновение для работы и творчества
- «перезагрузка» – возможность посмотреть на жизнь со стороны, переосмыслить ценности
- познание себя и окружающего мира

Упражнения:

- работа со звуком – слушаем тишину, звуки, гуделки, поем без слов, играем на музыкальных инструментах
- для снятия напряжения и на открытие восприятия
- работа с телом и движением – походки зверей, спонтанные движения и танцы (с завязанными глазами – никто не смотрит!), чувствуем камни, землю и себя, темноту, пещерный ветер
- комплексы движений для поиска равновесия

Питание:

Вкусная горячая еда, сладкое, горячий глинтвейн, чай, кофе.

Как все будет:

Инструктор встречает группу на месте (дер. Хрусловка, как доехать расскажем подробно), идем по берегу реки до места лагеря, знакомимся. Спускаемся в пещеру, идем к подземному озеру, «где все начинается» – где рождается река, по дороге познакомимся с пещерными руслами реки (глиняные ходы в районе «Шоколадка») и увидим «Звездное небо» – зарождающиеся маленькие сталактиты и капли воды – они в свете фонаря сверкают как звезды, слушаем тишину, играем на музыкальных инструментах.

Идем по пушистым зеленым берегам вместе с рекой до конца д. Хрусловка, переходим к руслу сухого Осетра, идем по нему к православному и языческому святилищу – роднику 12 ключей, катаемся на «древнерусских» качелях на поляне невест. Осматриваем достопримечательности вблизи 12 ключей – курганную группу и остатки оборонительных укреплений XVI–XVII веков – Грабороновские ворота. Возвращаемся по руслу сухого Осетра.

Скидка по экомарке GLC распространяется на экскурсионное обслуживание.



Тур. клуб «Переход», г. Москва,
ул. Новослободская, д. 67/69, ауд. 5

8-915-202-59-12,
(812) 922-66-20

www.club-perexod.ru



**GREEN HOME****ЭКОПОСЕЛЕНИЯ****ПОСЕЛЕНИЕ РОДОВЫХ ПОМЕСТИЙ «ЗАПОВЕДНОЕ»**

Места очень тихие и спокойные, отсюда и название поселения. Часто можно встретить диких животных.

Со стороны шоссе и магистралей растет лесной массив.

По краю поля с одной стороны граничит лес, с другой берет начало река Сежа. Недалеко от деревни находится чистый родник с вкусной водой.

Площадь поселения – 120 га, в перспективе – до 150–200

га. По результатам межевания: 44 участка по 2 га.

N 54° 15.9856' E 38° 1.0501'

Веневский район,
ориентир – д. Ананское

8-903-684-86-04
Женя

www.zapovednoe.ru

**GREEN TRAVEL****СПЕЛЕОТУРИЗМ****ГУРЬЕВСКИЕ КАМЕНОЛОМНИ**

Гурьевские каменоломни – три отдельных системы подземных ходов на берегу реки Осетр. Добыча известняка производилась забойным методом приблизительно с XV в. вплоть до начала XX в. Образовавшуюся пещеру завалили в 1946 году, а откопал турист «Крот» в 1972 году. Суммарная протяженность всех ходов пещеры на данный момент приближается к 100 км.

Веневский район, д. Бяково, правый берег р. Осетр

**ПЕЩЕРА–КАМЕНОЛОМНЯ «ЛИСЬИ НОРЫ»**

Пещера входит в состав Гурьевских каменоломен и имеет глубину до 15 м, а протяженность около 1100 м, средняя высота ходов 1,5 м.

Свое название пещера «Лисьи Норы» получила в связи с тем, что лисы облюбовали себе эту пещеру, и там нередко можно найти лежанки самих лисиц. Также в пещере очень много летучих мышей.

Веневский район, д. Бяково, правый берег р. Осетр

**GREEN TRAVEL****ОХОТНИЧИЙ ТУРИЗМ****ОХОТХОЗЯЙСТВО «САРМАТ»**

Веневское охотничье хозяйство расположено на юго–западе района, в 160 км от МКАД по автодороге Москва–Воронеж (М4) и в 60 км от Тулы, по автодороге Тула–Венев. Удобное географическое расположение и транспортная развязка делают это место особо привлекательным для любителей разных видов охоты.

Организованным группам от 4 человек предлагается подготовка и проведение увлекательной охоты, а также весь спектр необходимых услуг: проживание (до 8 человек), егерское обслуживание, автотранспорт, обработка трофеев и т. д. Возможно проведение индивидуальной охоты на договорной основе.

Веневский район

8-906-535-58-88

www.ohota-71.ru
ohota71@gmail.com



**ТЮНЕЖСКОЕ ОХОТНИЧЬЕ ХОЗЯЙСТВО**

Охотничье хозяйство организовано сравнительно недавно энтузиастами охоты с легавой всего в 100 км от Москвы на границе Московской и Тульской областей.

Площадь угодий – 24 тыс. га, в основном, это луга и поля на высоком водоразделе между реками Окой и Осетром. Главный объект охоты – луговая и полевая дичь из-под легавой собаки. В осенний охотничий сезон – это коростель, перепел, куропатка, много тетеревов. Вдоль влажной поймы ручьев можно встретить бекаса, курочек, погоныша. На пролете – дупеля и вальдшнепа. Весной – есть

охота на тяге и на селезня с подсадной. Весенняя охота на тетерева запрещена.

Варианты для ночлега:

- Две комнаты на 2 человека в каждой, в отдельной половине дома с гостиной и верандой.
- Оборудованный палаточный лагерь.

N 54° 39.171' E 38° 15.095'

Веневский район,
д. Долговка

8-905-787-47-33,
8-926-620-52-54

www.tuneg.ru
tuneginfo@yandex.ru

**РЕКА ОСЕТР****Ловля рыбы на малых реках**

Известное место на реке Осетр.

В этом районе река Осетр разливается из-за построенной плотины.

Рыба: плотва, окунь, щука.

Веневский район, д. Анишино

**Пруд «ПЛАТНИК»****Ловля рыбы на прудах**

Пруд проточный за счет родников. Хорошее место для семейного отдыха на природе, купания и загара, летом много земляники. 158,5 километр трассы Москва – Дон, съезд направо с трассы на полевую дорогу и 1 км вдоль леса до пруда.

Рыба: карась, карп.

Стоимость рыбалки: пруд платный.

Веневский район, п. Васильевское



Съезд с трассы на п. Матвеевка

Пруд в п. МАТВЕЕВКА**Ловля рыбы на прудах**

Каскад из 3-х платных прудов с разными условиями ловли. На большой пруд можно подъехать на машине. Карп от 1 кг. На малых прудах карп помельче.

Рыба: карп, щука.

Стоимость рыбалки:

- Большой пруд – 700 рублей, включено 5 кг рыбы
- Другие пруды – 140 рублей за 1 кг рыбы

Веневский район, п. Матвеевка





Венев – административный центр в Тульской области, располагается на левом берегу реки Веневки, правом притоке Осетра, впадающем в Оку.

Первые упоминания о Веневе относятся к 1371 году. Город Венев располагался на пути передвижения кочевников из южных степей в Москву, поэтому подвергался постоянным нападениям, разорялся, сжигался дотла, но вновь восстанавливался. В Смутное время он не избежал плачевной участи многих русских городов, подвергшихся опустошениям. В XVII веке около Венева возникли первые земляные укрепления Засечной черты, частично сохранившиеся до нашего времени. С конца XVII века Венев утратил оборонное значение, в связи с перемещением на юг оборонительного рубежа Русского государства, и стал приобретать статус торгового центра.

На экономическое и промышленное развитие города и округа повлияло строительство Ивано–Озерецкого канала в начале XVIII века, соединившего Волгу с Доном.

Венев входит в число 115 городов России, где расположены уникальные градостроительные комплексы и ансамбли, относящиеся к ценным архитектурно–историческим памятникам.

Одним из старейших архитектурных памятников края является Успенско–Никольская Богоявленская церковь Венева–Монастыря, возведенная в конце XVII века. В его окрестностях большой популярностью пользуется святой источник «12 ключей».

На берегу р. Веневки расположен действующий памятник культуры и искусства – Воскресенский собор, ведущий свое начало от первой городской часовни XVI века во имя Параскевы Пятницы.

Исключительно ценным памятником каменного гражданского зодчества позднего средневековья являются так называемые Каменные палаты на Красной площади Венева. В настоящее время в Палатах расположен Веневский историко–краеведческий музей.



Гостиница «Заря» г. Венев, ул. Володарского, д. 19	(48745) 5-34-06	–
Гостиница «Клубок» г. Венев, мкр. Южный, д. 41а	(48745) 2-34-85	–

**МИХАИЛ БРЯДОВ**

«Я очень люблю солнце, хочу радовать людей, хочу, чтобы мои работы давали заряд бодрости, хорошего настроения, здоровья», – утверждает художник. И своего добивается.

Михаил Брядов родом из Новомосковска, где прошли его детские и юношеские годы, где он впервые начал рисовать, посещая занятия в изостудии у заслуженного художника России В. А. Наумкина. Практически все свои трудовые годы Михаил Брядов работал художником–оформителем, с отличием закончил Московский заочный народный университет (отделение станковой живописи и графики), состоит в творческом объединении самодеятельных художников Тульской области «Этюд».

Скидка по экокарте GLC распространяется на работы автора.

г. Венев	8-910-943-30-38 через Дениса Махеля	–
----------	--	---



**ВЕНЕВСКИЙ РАЙОННЫЙ КРАЕВЕДЧЕСКИЙ МУЗЕЙ («КАМЕННЫЕ ПАЛАТЫ»)**

TOP 44

Музей открылся для посетителей в 1981 году и имел экспозиции, посвященные Великой Отечественной войне и городу-побратиму Велки Кртиш (Чехословакия).

За 20 лет существования оформлены залы археологических находок и предметов сельского и городского быта (XVII–XIX вв.). Особый интерес вызывают материалы раскопок древнерусского города Корнике (XII–XIV вв.), могильных курганов, а также коллекция холодного оружия

(топоры, сабли). Фонд музея включает в себя предметы живописи, графики, изделия прикладного искусства, нумизматики, археологии, этнографии, книги, документы.

Музей расположен в «**Каменных палатах**» – здании конца XVII века, которое является исключительно ценным памятником каменного гражданского зодчества позднего средневековья.

г. Вeneв,
Красная площадь, д. 31а

(48745) 2-55-82, 5-35-89

-

**ЭКСКУРСИОННОЕ БЮРО «ВЕНЕВСКИЙ УЕЗД»****Авторская экскурсия Дениса Махеля**

- «**Венеv–столица**». Вы пройдете от Предтеченской до Богоявленской церкви, познакомитесь с историей храмов и купеческих династий.

Авторские экскурсии Елены Коноваловой

- «**Венеv–монастырь**». Экскурсия рассказывает об истории монастыря.
- «**Долина Осетра**». Щучий городок, храмы и усадьбы, история окрестных сел.

Стоимость экскурсий: 50 руб/чел. для группы от 10 чел. Для групп до 10 чел. – 500 руб/группа.

Скидка по экокарте GLC распространяется на экскурсионное обслуживание.

г. Вeneв

8-910-943-30-38 Денис,
8-910-559-33-31 Елена

www.veneva.ru

**МЕЖДУНАРОДНЫЙ ФОЛЬКЛОРНЫЙ ФЕСТИВАЛЬ «ДВЕНАДЦАТЬ КЛЮЧЕЙ»**

Ежегодно в июне в Вeneве проходит фольклорный фестиваль «Двенадцать ключей». Это яркое и красочное мероприятие, дающее представление о традиционном русском народном творчестве. Праздник сопровождается ярмаркой изделий народных умельцев.

Дата: 14-15 июня.

Организатор: министерство образования и культуры Тульской области, администрация МО Вeneвский район.

г. Вeneв

(4872) 31-19-95, 31-17-97,
(48745) 2-56-23

otdelk71@rambler.ru



**СОБОР ВОСКРЕСЕНИЯ ХРИСТОВА**

Веневский Воскресенский собор расположен на крутом, обрывистом мысу, который образуется рекою Веневкою и потоком Моржовкою.


Здесь в древние времена существовала крепость, стоял воеводский дом и другие казенные здания, здесь же в незапамятные времена находился и древний, по преданию, деревянный, Параскевинский собор, который за ветхостью был разобран. На его месте поставлена небольшая каменная часовенка, которая, при тщательной поддержке, существует и до настоящего времени.

На месте Параскевинского собора построен новый, каменный, о пяти главах, существовавший в таком виде до начала нынешнего столетия. Он именовался Воскресенским, что видно и из надписи на колоколе, отлитом для этого храма в 1795 году. Кроме того, в нем было два придела: один – во имя Благовещения Пресвятой Богородицы, а другой – во имя святой мученицы Параскевы.

В настоящее время в храме регулярно проходят службы. Одним из прихожан после возобновления работы собора была возвращена старинная икона Параскевы Пятницы.

г. Венев, ул. Володарского, д. 58

N 54° 20.7852' E 38° 16.4226'

**КОЛОКОЛЬНЯ ЦЕРКВИ НИКОЛАЯ ЧУДОТВОРЦА**

Любой приезжающий в город, в первую очередь, обращает внимание на городскую доминанту – колокольню Николаевской церкви. Сама церковь, к сожалению, не сохранилась.

75-метровая колокольня – главное украшение города и его ориентир в радиусе до 20 верст. И по сей день, вот уже более 150 лет, это самое высокое здание в Тульской области. Построено на средства бывшего коломенского крестьянина Матвея Ярцева, ставшего московским купцом – миллионером, друзей его земляков и пожертвований всех горожан.

В работе над проектом принимал участие тульский архитектор К. С. Сокольников, владевший селом Холтобино в Веневском уезде.

Постройка растянулась на сорок два года. Резолюция на постройку церкви была выписана консисторским указом от 25 января 1801 года.

Строительство здания в 1812 году было прекращено, так как деньги, предназначенные на постройку храма, были потрачены на вооружение Веневского ополчения, участвовавшего в войне с французами.

Сначала в церкви были отстроены пределы, которые были освящены в январе 1817 г. епископом тульским Симеоном. Сама церковь была освящена в августе 1843 года епископом Дамаскиным.

г. Венев, Красная площадь

N 54° 20.9220' E 38° 16.3206'

**ЦЕРКОВЬ ИОАННА ПРЕДТЕЧИ**

Находится на старом городском кладбище. Построена тремя ярусами в стиле «деревенского» барокко с разнообразием архитектурных форм и богатством лепного декора. Въездные ворота выполнены в традиционных формах классицизма.

В 1795 году пристроена колокольня. В 1771 году «морозная язва» поразила многие города Российской империи, в том числе и Тульскую провинцию. С этого времени устроено общее городское кладбище за городом и отменено обычное хоронить при приходских церквях.

До 1917 года Ионна–Предтеченская церковь была бесприходной кладбищенской церковью, в советское время она оставалась единственной действующей. Сейчас является соборным храмом Веневского благочинного округа.

г. Вeneв, ул. Бундурина, д. 7а

N 54° 21.0810' E 38° 15.6498'

**ХРАМОВЫЙ КОМПЛЕКС
ЦЕРКВИ БОГОЯВЛЕНИЯ ГОСПОДНЯ
И КАЗАНСКОЙ ИКОНЫ БОЖИЕЙ МАТЕРИ**

Последним по времени типом храмов позднего средневековья являются так называемые ярусные церкви, в которых два – три, реже четыре, архитектурных объема поставлены друг на друга.

Наиболее интересным примером церквей этого типа, сохранившихся в Тульском крае, может служить Богоявленская церковь на Красной площади в Вeneве. Сведения о ее построении

весьма скудны, во многом вполне неясны, а порою и противоречивы.

Дореволюционная литература воздерживалась от датировки памятника, ограничиваясь досадной фразой: когда и как церковь была построена, не известно, дополняя это, как бы в утешение, словами: «Церковь вместе с колокольней очень древней архитектуры».

Просторные двухъярусные церкви, полные света и воздуха, нравились прихожанам и сразу же нашли широкое признание. План Богоявленской церкви повторяет обычную схему – к собственно церкви примыкают: с востока – аспида (алтарный выступ), а с запада – трапезная, в которой служили зимой и в студеную пору.

В архитектуре храма сочетаются формы конца XVIII столетия с более пышным декором наступившего нового века. Углы первого яруса оформлены пучками колонок, углы восьмерика подчеркнуты узкими жгутиками; оконные проемы украшены богатыми наличниками, уж слишком пышными для рубежа двух столетий.

Богатые порталы украшают вход в церковь. Восьмерик второго яруса увенчан граненым фонариком и луковичной главкой; в верхней его части протянут декоративный пояс из лепных раковин и розеток.

Храмы комплекса:

- церковь Богоявления Господня
- церковь Казанской иконы Божией Матери

г. Вeneв, Красная площадь

N 54° 20.8950' E 38° 16.4838'



6

ВОЛОВСКИЙ РАЙОН

Административный центр: **п. Волово**

*Для того, что бы идти, нужно знать, куда идешь.
То же нужно и для того, чтобы разумно и хорошо жить.*

Лев Толстой



- **Телефонный код:** 8 (48768)
- **Почтовый индекс:** 301570
- **Статус:** муниципальный район
- **Включает:** 6 муниципальных образований
- **Население:** 14 158 чел. (2010)
- **Плотность:** 13,1 чел./км²
- **Площадь:** 1 080 км²



GREEN MAP

АВТОМАРШРУТ



Подробнее рассчитать автотур маршрут с объектами туризма можно на сайте www.greenrussia.travel/map



Фото: Юрий Хохлов



184

Тульская область | Воловский район

№1, 2013



Воловский район расположен на юго–западе Тульской области. Граничит с Суворовским, Одо-евским, Щекинским, Ленинским и Алексинским районами Тульской области и с Калужской областью.

Происхождение названия Волово народное предание связывает с гуртовщиками степных районов, что гоняли скот в Москву из–под Воронежа по Воронежской дороге. Они останавливались у озера, чтобы отдохнуть и напоить волов. Отсюда и пошло название озера – Воловье, а затем села – Волово.

Большая часть территории нынешнего Воловского района до 1926 г. входила в состав Богородицкого и Ефремовского уездов Тульской губернии. Земли эти издавна лежали на пути кочевников из южных степей к Москве, Туле, другим русским городам. В топонимике района, в частности, сохранилось название одной из татарских стоянок, или «туров» – Турдей. Недалеко от деревни Турдей вверх по речке Турдейке есть местность, называемая Казачий Бор, где видны следы насыпи или могилы. Лет сто назад крестьяне находили там при распашке земли человеческие кости и разные металлические предметы. Местные жители полагали, что эта заброшенная, уединенная могила скрывает в себе остатки татарских орд, разбитых на Куликовом поле.

Возникновение села Волово (старое название по церкви – Знаменское) относится ко второй половине XVIII в. После отмены крепостного права была образована Воловская волость, состоявшая из 6 селений. В 1874 г. с открытием Елецкой ветки Сызрано–Вяземской железной дороги началось развитие села.

В 1924 г. был образован Воловско–Карасевский район, чьи административные учреждения располагались на станции Караси. В 1926 г. райцентр был переведен в Волово, район стал называться Воловским. Ныне существующие границы Воловского района с центром в рабочем поселке Волово были определены в 1966 г.

Сегодня Волово – современный населенный пункт. Здесь есть Дом культуры, Дом детского творчества, работают библиотеки, краеведческий музей, две средние школы, детский сад, центральная районная больница, поликлиника.

Основные реки – Упа (бассейн Волги), Непрядва (бассейн Дона), протекает Красивая Меча (бассейн Дона). Волово озеро – древний исток реки Непрядва, знаменитого притока Дона, известно по документам XVI–XVII веков.

Большая часть территории района занята степными участками, расположенными по водо-раздельным пространствам. Леса занимают отдельные небольшие участки, чаще всего вдоль рек. Преобладающие породы деревьев – дуб, ель, береза, многие мягкие лиственные породы. В пределах района произрастают более 1000 видов травянистой растительности, из них около 100 видов – лекарственные растения.

В Турдейском природном заказнике обитают охраняемые животные: лось, косуля, кабан, бобр и др. Самый крупный хищник – волк. Изредка встречаются барсук, куница, горностай. Из соседних районов иногда заходят европейские благородные олени. Большинство птиц – перелетные. В последние годы появились тетерева и аисты. В реках водятся различные рыбы: сазан, лещ, щука, окунь, голавль и др. В прудах и водохранилищах разводят зеркального карпа и толстолобика.

Через район проходят железные дороги «Москва–Донбасс» и «Смоленск–Мичуринск», а также федеральная автомобильная дорога «Дон» М4.

Достопримечательностями района являются: Волово озеро – древний исток реки Непрядва, Воловский бугор – одна из высших точек **Средне–русской** возвышенности, **Сохранившийся** участок старого Воронежского тракта с булыжным мощением, Турдейский природный заказник; а также памятники архитектуры: Свято–Введенский храм – село Верхуопье, Свято–Знаменский храм – пос. Волово, Свято–Сретенский храм – село Любимовка, Свято–Никольский храм – село Осиново.



**ВОЛОВСКИЙ РАЙОННЫЙ
ХУДОЖЕСТВЕННО–КРАЕВЕДЧЕСКИЙ МУЗЕЙ**

Деятельность музея сосредоточена на сохранении, приумножении и популяризации историко-культурного наследия родного края. В течение ряда лет продолжается целенаправленная работа по накоплению и сбору музейных предметов. Сбор идет с учетом возможности объединения с имеющимися предметами.

Основные направления собирательной работы: этнография, история становления и развития района, материалы о защитниках Отечества в годы войны, об известных

людях края, произведения живописи и графики, декоративно–прикладного творчества.

Воловский районный художественно–краеведческий музей сегодня – это пять залов постоянно действующей экспозиции: география, природа и климат района; история заселения и развития района; зал боевой славы; образ крестьянской избы начала XX века; художественный зал.

В художественном зале собраны живописные, графические и скульптурные работы не только местных художников, но и художников из других городов России. Имеется обширная коллекция керамической игрушки России.

В целях знакомства посетителей с историей края, жизнью и деятельностью земляков широко используются различные формы культурно–образовательной работы: лекции, беседы, историко–литературные вечера, фольклорные посиделки, различные викторины.

Воловский район, п. Волово,
ул. 30 лет Победы, д. 17а

(48768) 2-11-07

ksm.volovo@mail.ru

**ВОЛОВО ОЗЕРО**

Волово озеро – естественный водоем, озеро карстового происхождения в Воловском районе Тульской области. Расположено в глубокой воронкообразной котловине на Воловском плато Среднерусской возвышенности, в 2 км к востоку от железнодорожной станции на линии Ожерелье поселке городского типа Волово.

Имеет овальную форму, значительная часть заилена. Является древним истоком реки Непрядва (правого притока Дона).

После сильного обмеления озера видимый водоток Непрядвы начинается только у села Никитское. В районе озера сохранилась сухая овражистая сеть верховья реки.

Первые письменные упоминания гидронима Волово озеро относятся ко второй половине XVI века. Это было связано с разработкой комплекса мероприятий по совершенствованию сторожевой службы на южных рубежах Русского государства времен Ивана Грозного после катастрофического похода крымского хана Девлета I Гирея 1571 года, закончившегося сожжением Москвы. Приложенные усилия не пропали даром, и уже в следующем, 1572 году, очередной приход хана Девлета Гирея закончился его полным разгромом в битве при Молодах.

Воловский район, п. Волово



Горностай

ТУРДЕЙСКИЙ (ВОЛОВСКИЙ) ПРИРОДНЫЙ ЗАКАЗНИК

Охраняемая природная территория регионального значения. Расположена вниз по течению реки Красивая Меча от д. Селиверстово до д. Турдей, далее вверх по течению р. Турдей до ст. Турдей. Южная граница – от ст. Турдей на юго-запад по административной границе Воловского и Ефремовского районов до д. Баташовка, далее вниз по течению р. Красивая Меча до села Кадное. С юго-запада граница проходит от села Кадное на северо-запад по автоторуге Тула – Ефремов до дер. Дегтярка, затем на северо-восток по административной границе Воловского и Тепло-Огаревского районов до д. Селиверстово.

В Турдейском природном заказнике обитают такие охраняемые животные, как лось, косуля, кабан, бобр и другие. Самый крупный хищник края – волк. Изредка встречаются барсук, куница, горностай. Из соседних районов иногда заходят европейские благородные олени. Большинство птиц – перелетные. В последние годы появились тетерева и аисты. В реках водятся различные рыбы: сазан, лещ, щука, окунь, голавль и др. В прудах и водохранилищах разводят зеркального карпа и толстолобика.

Воловский район

**ЦЕРКОВЬ ИКОНЫ БОЖИЕЙ МАТЕРИ «ЗНАМЕНИЕ»**

Село Волово (быв. Знаменское) расположено в степной местности на берегу озера Воловьева.

Приход был образован из крестьян, высланных из села Малевки в 1740 году и состоял из села и двух деревень: Луневки, приписанной к селу в 1791 году, и Ольшиной, приписанной в 1877 году.

Каменный храм во имя иконы Знамения Божией Матери был построен усердием прихожан в 1822 году на месте прежде бывшего деревянного храма.

К местночтимой храмовой иконе – глава Иоанна Крестителя – до революции 1917 года стекалось из окрестных деревень на поклонение 24 июня и 29 августа очень много народа.

Ныне храм действующий.

Воловский район, с. Волово

N 53° 33.3766' E 38° 1.5554'

**ЦЕРКОВЬ СРЕТЕНИЯ ГОСПОДНЯ**

Приход был образован в 1758 г. к нему были приписаны: с. Сретенское-Любимовка, с. Коровинка, д. Александровка, д. Дуплищи, д. Плоты, д. Ржавка, д. Турдей.

Каменная церковь была построена в 1883 г. на средства прихожан. В ней было три престола: главный – в честь Сретения Господня, в трапезной – во имя Святой Троицы и в честь Вознесения Господня.

В советское время храм был закрыт и частично разрушен. Сегодня церковь восстановлена и действует.

Воловский район, с. Любимовка

N 53° 27.6203' E 38° 14.2781'



7

ДУБЕНСКИЙ РАЙОН

Административный центр: п. Дубна

Если человек живет одной духовной жизнью
смерть не может быть страшна ему.

Он знает, что то, чем он живет, не может уничтожаться.

Лев Толстой



- Телефонный код: 8 (48732)
- Почтовый индекс: 301160
- Статус: муниципальный район
- Включает: 5 муниципальных образований
- Население: 14 586 чел. (2010)
- Плотность: 18,25 чел./км²
- Площадь: 799 км²
- Официальный сайт района: www.dubna.tulobl.ru



GREEN MAP

АВТОМАРШРУТ



Подробнее рассчитать автотрассу с объектами туризма можно на сайте www.greenrussia.travel/map



Фото: Вячеслав Копотий



188

Тульская область | Дубенский район

№1, 2013



Историко-культурное наследие дубенской земли уходит в глубокое прошлое.

У с. Поречье находится городище, которое предположительно можно отнести к городищам Дьякова типа. Древнее городище, возможно, остатки городка вятичей Волоконеска (или Волконеска) расположено у с. Березово. Недалеко от того места, где располагался Волоконеск, сохранились развалины языческого храма, ровесника греческого Парфенона: каменный пол большого зала, фрагмент широкой стены, часть каменного подвала, закопченные камни на месте жертвенного костра.

Другой древнерусский город Спаш, упоминаемый в летописях под 1152 г. и связанный с феодальной войной на Руси в середине XII в., рядом исследователей помещается в район нынешнего с. Старое Павшино. В XIV–XV вв. Спаш являлся наряду с поселением Конино столицей самостоятельного удельного Спаш–Конинского княжества и перестал упоминаться в письменных источниках с середины XV в. В близ д. Тимофеевки обнаружено городище, датированное XII–XIV вв. и напоминающее по форме Звенигородский городок XIV в. Следы древних поселений найдены также у деревень Радуговище и Панковичи.

Возникновение Дубны связано с основанием в 1733 г. близ с. Протасова и д. Котенево на реке Дубне жителем Оружейной слободы г. Тулы Ф. К. Мосоловым железодельного завода. Завод был пущен в 1740 г. и работает до сих пор. В конце XIX – начале XX вв. Дубна стала довольно крупным промышленным центром. В ее окрестностях появились другие заводы: медеплавильный и прокатный в Опочне, чугунолитейный в Любени, три винокуренных (Воскресенский, Кадушеский, Лошаченский), ткацкая фабрика по производству русины в Надеждине. В 1905 г. с пуском Тула–Лихвинской узкоколейной железной дороги вывоз продукции Дубенского чугуноплавильного завода заметно упростился.

Первоначально территория современного Дубенского района относилась к Алексинскому уезду, с 1777 г. – большая часть к Одолевскому. В 1924 г. из Одоевского уезда были выделены два района – Дубенский (центр – поселок Дубна) и Сидоровский (центр – село Сидоровка), которые в 1925 г. объединились в один Дубенский район. В 1929 г. районный центр Дубна получил статус рабочего поселка. Окончательно границы района определились в 1965 г.

Окрестности Дубны весьма живописны, богаты грибами и ягодами. В самом поселке есть краеведческий музей. Здесь ежегодно проводятся лыжные соревнования «Лыжня Веденина», «Кубок Шарончикова» по волейболу. Множество исполнителей и зрителей собирает эстрадный конкурс на приз певца Владимира Макарова – уроженца дубенской земли. 30 лет популярен в области народный эстрадный коллектив «Улыбка». Украшение Дубны – замечательный парк на берегу старинного «мосоловского» пруда.

С севера на юг по восточной окраине района протекает река Упа протяженностью около 38 км. В нее впадают реки: Дубна, Рысья, Глутня, Малая и Большая Колодня, Волхонка. Долины малых рек крутые, русла рек глубоко врезаны в рельеф, долина реки Упа плоская, ровная, сухая, широкая, местами достигает 5 км. Дно рек каменистое, на реке Упа местами заболоченное. На территории района имеется 12 прудов.

Леса, как правило, лиственные: береза, осина, липа, дуб, местами с примесью хвойных пород. Распространены разнотравные луга.

По территории Дубенского района проходит ширококолейная железная дорога Тула – Сухоиничи (в одну колею) – 30 км, неэлектрифицированная, на которой имеются две железнодорожные станции – Упа и Крушма.

В Дубне находится старинный дом XIX века, в котором проживал граф Мосолов.

В августе каждого года проходит фестиваль, посвященный песням Владимира Макарова. В Дубне проводятся ежегодные соревнования по лыжам, «Лыжня Веденина», посвященные В. Веденину – легендарному лыжнику советских времен, 3-кратному олимпийскому чемпиону.



**ДУБЕНСКИЙ РАЙОННЫЙ КРАЕВЕДЧЕСКИЙ МУЗЕЙ**

Музей является центром по сохранению и изучению культурного и исторического наследия Дубенского района, а также предоставляет возможность проведения культурного и интеллектуального досуга. Задача краеведческого музея - дать наглядный и всесторонний по-каз истории, жизни и деятельности известных людей, деятельности предприятий и организаций района, природы и жизни родной местности.

Музей содержит натуральные экспонаты, карты, иллюстрационные материалы, подлинники и копии разнообразных документов. Сегодня музей не только занимается сбором и хранением предметов старины, но и активно ведет просветительскую деятельность. Одним из направлений музея является музейная педагогика для школьников, в основе которой лежит знакомство учащихся с основой краеведения. Музей является местом встречи творческих людей, представителей трудовых коллективов, регулярно проходят выставки дубенских художников, фотографов, декоративно - прикладного искусства, а также экспозиционных материалов из фондов других музеев.

Часть экспозиции посвящена местному чугунолитейному промыслу.

Дубенский район, п. Дубна,
ул. Первомайская, д. 4

(48732) 2-18-70

-

**ДОМ ЗАВОДОПРОМЫШЛЕННИКОВ МОСОЛОВЫХ**

В 1828 году Петр Иванович Мосолов (рождения 24 июня 1803 года, сын Ивана Меньшого Филипповича, из династии заводовладельцев Мосоловых) построил в поселке Дубна Тульской губернии напротив собственного чугунолитейного завода на берегу пруда дом в три этажа из кирпича и дерева. Дом был красиво украшен с фасада, его оформление дополнялось верандой и литыми чугунными элементами: колоннами с виноградными лозами и гроздьями, затейливыми кронштейнами и парадной лестницей с листьями и цветами винограда. Рядом расположилась контора господ Мосоловых, по другую сторону – кухня и прачечная, неподалеку людские, амбары и конюшни.

Все эти постройки сохранились до наших дней и составляют архитектурный ансамбль Мосоловых, охраняемый государством как архитектурный памятник. По рассказам старожилов, со стороны пруда за мосоловским домом был разбит прекрасный парк, плавню переходящий в большой фруктовый сад. И парк, и сад окаймляли ближайший берег пруда, а на дальнем берегу поднимались зрительно вверх красивые поляны с разнообразными полевыми цветами и душистыми травами. Примерно на границе парка и сада располагалась оранжерея, где выращивались экзотические растения и фрукты, которые подавались к барскому столу. От мосоловского дома в Дубне начиналась первая улица поселка, которая переходила в вымощенную булыжником дорогу к мосоловскому дому в селе Протасово, схожему по архитектуре с дубенским, построенному в конце XVIII века. Дом в селе Протасово не сохранился до наших дней. Дом в Дубне в настоящее время – жилой **многоквартирный** дом.

Дубенский район, п. Дубна, ул. 50-летия ВЛКСМ, д.1

**GREEN** EVENT**СОБЫТИЙНЫЙ ТУРИЗМ****XXIV ОБЛАСТНЫЕ ЛЫЖНЫЕ ГОНКИ
«ЛЫЖНЯ ВЕДЕНИНА – 2013»**

Лыжные гонки на приз заслуженного мастера спорта, чемпиона Олимпийских игр, чемпиона мира по лыжным гонкам, Почетного гражданина Тульской области и Дубенского района Вячеслава Петровича Веденина (соревнования, награждение победителей, выступление творческих коллективов).

Участники – спортсмены–лыжники, жители и гости региона.

Дата: 2 февраля. **Организатор:** комитет Тульской области по спорту и молодежной политике, администрация МО Дубенский район.

Дубенский район, п. Дубна

(4872) 30-63-37,
(48732) 2-10-02www.dstm71.ru**XVI ОБЛАСТНОЙ ФЕСТИВАЛЬ ЭСТРАДНОЙ ПЕСНИ
«ЖИТЬ НА ЗЕМЛЕ И НЕ ПЕТЬ НЕВОЗМОЖНО...»**

Ежегодное мероприятие, посвященное творчеству заслуженного артиста России, Почетного гражданина Дубенского района Владимира Павловича Макарова.

В. П. Макаров – известный эстрадный певец 1960-х годов, заслуженный артист РСФСР. Репертуар певца был весьма разнообразен. Широкую известность приобрела песня «Наша служба и опасна, и трудна», ставшая музыкальной заставкой телевизионного сериала «Следствие ведут знатоки» и гимном советской милиции. Визитной же карточкой Владимира Макарова является песня, которая и в XXI веке не потеряла своей популярности – «Последняя

электричка» Давида Тухманова и Михаила Ножкина.

Фестиваль эстрадной песни представляет собой конкурсную программу плавно переходящую в гала-концерт. Участники – жители эстрадной песни 60–80-х годов.

Дата: 4 августа. **Организатор:** Центр культуры и досуга, Дом народного творчества, администрация МО Дубенский район.

Дубенский район, п. Дубна

(4872) 73-08-33,
(48732) 2-10-02www.dubna.tulobl.ru**GREEN** SOLUTION**ЭКОНОМЬТЕ ВОДУ**

Знаете ли вы, что для вашего ежедневного пятиминутного душа необходимо больше воды, чем использует в среднем для всех своих потребностей человек в развивающихся странах ежедневно? Сократите время пребывания в душе – это один из самых эффективных способов экономии воды.

Чтобы не засекают время, стоя под струей воды с водонепроницаемыми часами, можно просто включать музыку, отслеживая время по проигравшим песням – за трехминутный трек вы вполне успеете помыться. Такой разумный прием душа позволит сэкономить до 50% воды, что положительно отразится и на счетах за коммунальные услуги. О принятии ванны вообще лучше забыть, так как для такой процедуры требуется в 3–5 раз больше воды, чем для принятия душа.



**ЦЕРКОВЬ ПЕТРА И ПАВЛА**

Согласно архивным данным, 19 марта 1902 г. заводоладелец Дубенского чугуноплавильного завода отставной гвардии штаб-ротмистр Алексей Иванович Мосолов обращается к епископу Тульскому и Белевскому Питириму с прошением о строительстве в сельце Дубна церкви.

В клировой ведомости церкви св. Параскевы Пятницы с. Протасово Одоевского уезда за 1916 г. записаны сведения о приписной церкви-школе во имя св. апостолов Петра и Павла: «Каменная, теплая, крытая железом без колокольни. Колокола, общим весом 20 пудов висят в звоннице на деревянных столбах, построена и освящена в 1906 г.»

В 2001 году храм был возвращен верующим.

Ежегодно с 2004 года в престольный праздник святых первоверховных апостолов проводится фестиваль «Православная Дубна».

Дубенский район, п. Дубна, ул. Первомайская, д. 33

N 54° 9.1479' E 36° 58.0943'

**КОЛОКОЛЬНЯ ЦЕРКВИ ВОЗДВИЖЕНИЯ КРЕСТА ГОСПОДНЯ**

Дата постройки церкви Воздвижения Креста Господня по одним данным около 1685 г., по другим – 1731 г. на средства добротодателей.

Храм много раз перестраивался. До наших дней сохранилась только 4-ярусная колокольня, привлекающая красотой, высотой и стройностью. В 1969 году **новопавшинская** колокольня была включена в перечень архитектурных памятников Тульской области.

Дубенский район, д. Новое Павшино

N 54° 15.1430' E 37° 7.7567'

**ЦЕРКОВЬ ИОАННА БОГОСЛОВА**

Храм Иоанна Богослова построен в 1894 году рядом с храмом во имя Параскевы Пятницы, построенным в 1831 г. на месте неоднократного явления икон вмч. Параскевы. Богослужения возобновлены в 1991 году. Храм практически восстановлен. Действует воскресная школа для детей.

Дубенский район, с. Протасово

N 54° 10.7924' E 36° 59.6856'

**СВЯТОЙ ИСТОЧНИК, КОЛОДЕЦ КРУЧ, РОДНИК**

Очень скромный колодец на берегу реки, но очень почитаем местными жителями. Люди зовут его «Бредихинским чудом». Говорят, что вода источника действительно творит чудеса и очень многим помогла справиться с болезнями.

Обычный колодец, к нему тропинка и самодельный мостик через реку. Сюда приходят только и те, кому действительно нужна помощь.

Дубенский район, д. Бредихино



Танец – это особый вид народного искусства. Не поддается счету сколько различных танцев и плясок бытовало на Руси и существует до сих пор в современной России. Они имеют самые разнообразные названия: иногда по песне, под которую танцуются («Камаринская», «Сени»), иногда по количеству танцоров («Парная», «Четверка»), иногда название определяет картину танца («Плетень», «Воротца»). Но во всех этих столь различных танцах есть что-то общее, характерное для русского народного танца вообще: это широта движения, удаль, особенная жизнерадостность, поэтичность, сочетание скромности и простоты с большим чувством собственного достоинства.



Фольклорный ансамбль «Услада». г. Тула.

**РЕКА УПА****Ловля рыбы на крупных реках**

Хороший подъезд к реке. Здесь проводились соревнования по ловле на спиннинг. Через Упу проходит мост, поэтому можно быстро сменить берег реки, с которого идет ловля.

Рыба: голавль, щука, окунь, плотва, уклейка.

Стоимость рыбалки: бесплатно.

Дубенский район, р. Упа, п. Опочня

**Р. БОЛЬШАЯ КОЛОДНЯ****Ловля рыбы на малых реках**

Небольшая речушка под прудом «Большой», около деревни Сизенево. Приток реки Упы. Добраться можно только пешком, около 1,5 км.

Рыба: плотва, окунь, ерш.

Стоимость рыбалки: бесплатно.

Дубенский район, р. Большая Колодня, д. Сизенево

**ПРУД «БОЛЬШОЙ» Д. СИЗЕНЕВО****Ловля рыбы на прудах**

Довольно большой (около 800x100 м) и приятный пруд. В последние годы страдает от разрушающейся плотины, в результате чего пришлось понизить уровень воды примерно на метр. На водоеме хорошо отдохнуть, он достаточно красив, есть пляж, можно поставить палатку, сходить за грибами.

Рыба: карась серебряный, плотва, окунь, карп.

Стоимость рыбалки: бесплатно.

Дубенский район, д. Сизенево

**ПРУД В Д. БРУСОВОЕ****Ловля рыбы на прудах**

Достаточно безлюдный водоем. Красивый, глубокий, окружен лесом. Основной улов – плотва, но есть возможность половить крупного карпа. Приятным бонусом может стать поимка рака, причем даже на удочку.

Рыба: плотва, карп, раки, окунь, карп зеркальный.

Стоимость рыбалки: бесплатно.

Дубенский район, д. Брусовое

**ПРУД В Д. ПОРЕЧЬЕ****Ловля рыбы на прудах**

Есть грунтовая дорога непосредственно к водоему. А можно немного пройти от поселка пешком по асфальтированной дороге.

Многие едут электричкой из Тулы.

Рыба: карась серебряный.

Стоимость рыбалки: бесплатно.

Дубенский район, д. Поречье

**РЫБХОЗ «ВОСКРЕСЕНСКИЙ»****Ловля рыбы на прудах**

Несколько прудов, объединенных в единое хозяйство. Источник водоснабжения – река Глутня и паводковые воды. Платная рыбалка на карпа, амура, щуку. Зимняя рыбалка на хищника – щука, окунь.

Рыба: карп, белый амур, щука, окунь.

Стоимость рыбалки (пруд №2 и №3):

- отдых на пруду + сопровождение – 200 рублей с человека (дети до 12 лет бесплатно)
- накладная на отпуск 4 кг рыбы – 600 рублей
- накладная на отпуск 8 кг рыбы – 1200 рублей
- лов сверх нормы – 130 руб/кг (карп)
- рыбалка с ночевкой по отдельным тарифам
- заезд автомобиля платный

Рыбхоз «Воскресенский»
Дубенский район, п. Жигулевский

(4872) 34-20-66, 34-48-62
8-903-039-78-03

www.tularibhoz.ru
fishfarm_doc@mail.ru

**ПРУД В П. САВЕНКИ****Ловля рыбы на прудах**

Чистый, глубокий, легкодоступный и потому весьма популярный водоем. Находится в 3-х километрах от Дубны, непосредственно на трассе. Глубина около 1,5 – 2 метра.

Рыбу ловят как с берегов, так и с плотины.

Рыба: карась серебряный.

Стоимость рыбалки: бесплатно.

Дубенский район, п. Савенки

**РЫБНОЕ ХОЗЯЙСТВО «ОСТРОГАН»****Ловля рыбы на прудах**

Это замечательное живописное место для отдыха и рыбалки находится всего в 53 километрах от Тулы, по дороге на г. Суворов. Прекрасный чистый водоем площадью 36 га с проточной водой (р. Б. Колодня) и множеством подводных родников, с глубинами от 0,5 до 7 м придется «по вкусу» и любителям поплавочной ловли, и спиннингистам.

Рыболовные места оборудованы деревянными мостками, количество которых постоянно увеличивается. К услугам посетителей помощь опытных рыбаков.

Рыба: карась серебряный, карп, плотва, окунь, белый амур, щука, сазан.

Стоимость рыбалки:

- **Путевка №1 – 300 руб.** Время действия путевки с 4:00 до 22:00. Дает право вылова 2 кг – карпа, амура, карася, линя, сома и щуки. Улов свыше указанной нормы оплачивается отдельно по цене 100 руб./кг. Рыбу предъявляют для контрольного взвешивания.
- **Путевка №2 – 500 руб.** Время действия путевки с 4:00 до 4:00. Дает право вылова 2 кг – карпа, амура, карася, линя, сома и щуки. Улов свыше указанной нормы оплачивается отдельно по цене 100 руб./кг. Рыбу предъявляют для контрольного взвешивания.

Рыбное хозяйство «Остроган»
Дубенский район, п. Новое Шаталово

8-910-581-50-98,
8-962-272-02-30

www.ostrogan.ru

8

ЕФРЕМОВСКИЙ РАЙОН

Административный центр: г. Ефремов

*Делай только то, что духовно поднимает тебя,
и будь уверен, что этим самым
ты более всего можешь быть полезен обществу.*

Лев Толстой



- **Телефонный код:** 8 (48741)
- **Почтовый индекс:** 301840
- **Статус:** муниципальный район
- **Включает:** 6 муниципальных образований
- **Население:** 63 428 чел. (2010)
- **Плотность:** 38,46 чел./км²
- **Площадь:** 1 649 км²
- **Официальный сайт района:** www.efremov.tulobl.ru



GREEN MAP

АВТОМАРШРУТ



Подробнее рассчитать автотрассу с объектами туризма можно на сайте www.greenrussia.travel/map



Фото: архив WFF



196

Тульская область | Ефремовский район

№1, 2013



Ефремовский район расположен на юго-востоке Тульской области. Граничит с Каменским, Куркинским и Воловским районами Тульской области, на юго-востоке и юге – с Липецкой, на юге и юго-западе – с Орловской областями.

Район образован 24 июля 1924 года в результате районирования в составе Ефремовского уезда Тульской губернии. С 1926 года после упразднения уездов – в прямом подчинении Тульской губернии. В 1929 году в результате упразднения губерний район вошел в состав Тульского округа Московской области. 26 сентября 1937 года район вошел в состав вновь образованной Тульской области. В 1951 году к категории городов областного подчинения отнесен город Ефремов. В 1958 году в состав района вошла территория упраздненного Октябрьского района. В 2006 году району присвоен статус муниципального района, город Ефремов вошел в состав района как городское поселение.

Освоение территории нынешнего Ефремовского района, часто именуемого Красивомечьем, относится к домонгольскому периоду. Вплоть до победного похода князя Святослава на хазар в 966 году местность входила в состав каганата. В те времена в срединном течении Мечи – главной реки края – начиналась водная часть пути из Центральной и Северной Руси в Хазарию, Византию и другие государства Причерноморья. В 60–е годы XIV века оседлое население эти земли покинуло. Через Броды на Мече татарские отряды ходили в сторону Тулы, Дедославля, Коломны. Этим путем войско Мамаю шло в сентябре 1380 года в сторону Москвы и было остановлено на Куликовом поле. На левом берегу Мечи победное сражение было завершено. В середине XVI века в окрестностях Мечи неоднократно проходили схватки с крымскими татарами. Летом 1558 года здесь повернуло вспять крымско-ногайское войско царевича Мехмет-Гирея.

Вторичное освоение края произошло в конце XVI – начале XVII в. В 1637 году был основан Ефремов – стратегически важная крепость между Муравским и Зеленковским шляхами, вдоль которых шло заселение северных окраин Дикого Поля. Для новой крепости выбрали место, где река Красивая Меча делает крутой изгиб. На высоком ее берегу, в Ефремовском лесу, находился сторожевой пункт Московского государства. В 1620 году эта местность была известна как вотчина И. Ю. Тургенева. Вместе с крепостью строился мужской монастырь – Преображенская пустынь.

К концу столетия границы государства отодвинулись на юг, и крепость утратила оборонное значение. С 1708 года Ефремов входил в состав Азовской губернии, затем с 1719 года – Елецкой провинции Воронежской губернии, а в 1777 году был включен с уездом в Тульскую губернию. В 1779 году императрицей Екатериной II был утвержден генеральный план перестройки города с веерным расположением улиц.

В XVIII–XIX веках город Ефремов – важный центр заготовки и переработки сельскохозяйственной продукции, преимущественно пшеницы. Отсюда хлеб поставлялся в столицу и на экспорт. В 1874 году было открыто движение поездов по прошедшей через Ефремов Сызрано–Вяземской железной дороге. Индустриальным городом Ефремов стал в 1930–х годах, с введением в эксплуатацию завода синтетического каучука.

Основные реки – Красивая Меча и ее притоки (Дубрава, Вытемка, Любашовка).

Лесной фонд невелик. Почвы района – черноземы, отличаются высоким плодородием.

По территории района проходит трасса М4 «Дон». Трасса М2 «Крым» имеет ответвление на Воронеж через Ефремов – 92 км. Проходят автодороги Ефремов – Орел. Ефремов – Данков, а также железнодорожная магистраль Москва – Донбасс.

Основными памятниками архитектуры и культуры в районе считаются: храм Казанской Иконы Божьей Матери и святой источник возле него в селе Туртень, мемориальный дом-музей И. А. Бунина, Ефремовский художественно-краеведческий музей, уникальный уголок природы – Красивая Меча, который называют Тульской Швейцарией.



**GREEN TRANSPORT АЗС «ЛУКОЙЛ». ЭКОТОПЛИВО ЕВРО-5**

АЗС №361, Ефремовский район, 329 км а/д «ДОН-1»–справа

АЗС №362, Ефремовский район, 329 км а/д «ДОН-1»–слева

**GREEN TRAVEL ЭКОТУРИЗМ****КРАСИВАЯ МЕЧА – ТУЛЬСКАЯ ШВЕЙЦАРИЯ****ТОР 44**

Это уникальный уголок родной земли в южной части Тульской области. Меж степей и лесов, среди пряных запахов медвяных трав спешит к Дону очаровательная русская река, издавна зовущаяся Красивой Мечей. С обрывистых косогоров видятся необъятные поля, глубокие овраги, густые сады и рощи. А посредине – река, мятущаяся меж отвесных берегов, бездонных омутов и быстринами отмелей. Название Меча, то есть межа, разделяющая степное и лесное пространства, отображает характерный ландшафт.

Эта местность с древних времен имела для наших предков весьма важное значение, удивляя не только красотой и плодородием, но и стратегическими возможностями.

Еще в первом тысячелетии нашей эры в срединном течении Мечи начиналась вторая водная часть восточного варианта пути «из варяг в греки». Эта дорога шла из новгородских земель через верховья Волги по водоразделам рек, далее – по Дону, Азовскому и Черному морям. Вероятно, путешественники садились в ладьи близ современного села Козье, где ледниковый мегалит Конь–камень был основным ориентиром перемены транспорта. Этот путь был известен во времена Ивана III Великого: в документах того времени отмечено, что посольства к турецкому султану грузились в челны «на Мече у Каменного коня».

В середине XVI века в окрестностях Мечи неоднократно происходили боевые схватки с крымскими татарами. Летом 1558 года от Мечи повернуло вспять крымско–ногайское войско царевича Магомет–Гирея.

Во времена Ивана Грозного по Мече и ее притокам стояли пункты раннего оповещения о приближении татар – сторожи. Отсюда конные разведчики осторожно выдвигались к югу и, обнаружив врага, возвращались на сторожевой пункт. Эстафета тревоги быстро передвигалась костровой сигнализацией в крепости Засечной черты, где стояли боевые полки.

Ефремовский район, р. Красивая Меча

**GREEN NATURE ПАМЯТНИК ПРИРОДЫ****КОНЬ КАМЕНЬ**

Приблизительно в полукилометре от села Козье расположена группа массивных глыб кварцевого песчаника – самой крепкой породы из распространенных в геологическом разрезе Тульской области. Им не менее 70 миллионов лет. Камни вышли на поверхность в последний ледниковый период, когда сформировалась долина Красивой Мечи. Самая крупная из этих глыб производит внушительное впечатление. Ее размер в поперечнике более пяти метров, вес – около двадцати тонн. Глыба известна, по крайней мере, с XV в. под названием Конь–камень.

Ефремовский район, недалеко от с. Козье



**GREEN** EVENT**СОБЫТИЙНЫЙ ТУРИЗМ****БЕРДИНГ-РАЛЛИ «ПОЛЕТ ЖУРАВЛЯ -2013»**

Бердинг-ралли – это автомобильное соревнование по спортивной орнитологии на основе фотосъемки птиц. Соревнующимся экипажам предстоит сделать фотографии птиц и определить их видовую принадлежность. При этом необходимо пройти на автомобиле контрольные пункты за строго ограниченный временной интервал.

Дата: 5-6 октября. **Организатор:** Некоммерческое партнерство содействия развитию орнитологии «Птицы и Люди», администрация МО Ефремовский район.

Ефремовский район

(499) 946-22-38,
(48741) 6-25-32www.birder.ru**GREEN** HOME**ЭКОПОСЕЛЕНИЯ****ЭКОПОСЕЛЕНИЕ «КАЗИНКА»**

Поселение находится на границе Тульской и Липецкой области в 300 км от Москвы, 120 км от Тулы.

Местность – холмистая лесостепь. Деревня со всех сторон окружена деревьями, как стеной. По всей деревне растут яблони, сливы, малина в больших количествах. Здесь можно приобрести экопродукцию.

Так как поселение – это деревня, из которой уехали почти все жители, то электричество и водопровод подведены почти к каждому дому.

Вода очень вкусная, хотя и содержит много извести. В деревне много родников. Есть также и пересохший пруд, который планируется восстановить.

Людям с открытой, светлой душой здесь должно понравиться.

N 53° 24.8666' E 38° 20.2899'

Ефремовский район

(48743) 3-38-56,
8-920-765-46-67www.kazinka-rp.ru
mouravinpavel@yandex.ru**GREEN** TRAVEL**ОТДЫХ И АКТИВНЫЙ ТУРИЗМ****БАЗА ОТДЫХА «ШИЛОВО»**

Расположена в живописном месте на берегу реки Красивая Меча, окружена лесными массивами.

Размещение:

- 2-местные номера со всеми удобствами в номере
- 2-местные номера, удобства на блок
- 2-х, 3-х, 4-местные номера с удобствами на этаже
- Дополнительно в летний период: 2-х, 3-х, 4-местные деревянные домики (душ, туалет на территории)

Услуги: спортивные и детские площадки, оборудованный берег для купания, библиотека, летний и зимний прокат.

В летний период организуются детские оздоровительные заезды (21 день).

Имеется возможность для летней и зимней рыбалки, сбора грибов, ягод, лекарственных трав.

Ефремовский район,
с. Шилово(48741) 9-50-93, 9-46-81,
6-69-62www.ezsk.ru
sales@ezsk.ru



Ефремовский район, с. Благодать

N 53° 9.8230' E 38° 16.5479'

ЦЕРКОВЬ ПОКРОВА ПРЕСВЯТОЙ БОГОРОДИЦЫ

Построена в 1797 году на средства помещика Ивана Позднякова. Имеет два придела: главный – в честь праздника Покрова Божией Матери, второй – в честь св. мч. Иоанна Воина, небесного покровителя ктитора храма. В 1937 году храм был закрыт. Вновь открыт в 1959 году священником Игнатием Стаднюком. С тех пор богослужения в храме совершаются постоянно. С 1995 года при храме работает церковно–приходская школа.



Ефремовский район, с. Дубики

N 53° 6.0611' E 38° 4.3482'

ЦЕРКОВЬ КАЗАНСКОЙ ИКОНЫ БОЖИЕЙ МАТЕРИ

Церковь построена в 1823 г. тцанием ефремовского купца И. А. Райского. «Зданием каменна, на каменном фундаменте с колокольней такой же, крепка, покрыта железом. Престол в ней во имя Казанской иконы Божией Матери». В советское время храм не закрывался и был очень востребован, т. к. являлся ближайшим к городу Ефремову. В 1968 году по благословию преосвященнейшего Ювеналия епископа Тульского и Белевского настоятель храма протоиерей Сергей Зуев пристроил правый и левый приделы.



Ефремовский район, с. Туртень

N 53° 7.7116' E 38° 28.8443'

ЦЕРКОВЬ КАЗАНСКОЙ ИКОНЫ БОЖИЕЙ МАТЕРИ

По преданию, когда–то давно на берегу речушки Туртенка девушка нашла икону Казанской Божией Матери. Своего храма в Туртене тогда не было, а потому икону отправили в ближайшую церковь в с. Круглое. Но икона не один раз возвращалась туда, где была найдена. На месте явления была построена часовня, затем деревянный храм. Ныне существующая церковь была построена в 1802 году князем Петром Ивановичем Одоевцевым.



Ефремовский район, с. Туртень

ИСТОЧНИК КАЗАНСКОЙ ИКОНЫ БОЖИЕЙ МАТЕРИ, РОДНИК

В 150 метрах от храма Казанской иконы Божией Матери с. Туртень находится благоустроенный источник и купальня, оборудованная лестницей и раздевалками.

В советские времена источник много раз заваливали мусором, который привозили специально из г. Ефремова! Но святая вода все равно пробиралась через горы земли и мусора. Источник является значимым местом для паломников и славится своими целебными свойствами.

**РЕКА КРАСИВАЯ МЕЧА****Ловля рыбы на крупных реках**

У вас есть уникальная возможность порыбачить в одном из самых живописных мест Тульской области – реке Красивая Меча.

Рыба: плотва, щука, голавль, ерш, жерех, окунь.

Ефремовский район, р. Красивая Меча, п. Иштутино

**РЕКА КРАСИВАЯ МЕЧА****Ловля рыбы на крупных реках**

Неширокая река с довольно сильным течением и каменистым дном.

Рыба: плотва, голавль, окунь, жерех.

Ефремовский район, р. Красивая Меча, п. Шилово

**ПРУД В Д. РЕЧКИ****Ловля рыбы на прудах**

Проезд по грунтовой дороге, 303 километр трассы М4, далее поворот на д. Буреломы, после нее по грунтовке 2 км.

Проточный пруд площадью около 7 га, глубина до 5 м, с возможностью бесплатного лова некоторых видов рыб.

Водоём молодой – 4 года, не спускался, есть трофейные экземпляры рыбы до 10 кг. На водоеме – чистота и порядок, уборка мусора проводится ежедневно.

Хорошая плотность посадки рыбы.

Рыба: карп, щука, сом, судак, карась серебряный, белый амур, плотва.

Стоимость рыбалки (по состоянию на весну 2012 г.):

- Световой день – 600 рублей
- С ночевкой – 800 рублей
- Женщины и дети до 12 лет – бесплатно

Норма вылова – 10 кг.

Ефремовский район, д. Речки

**РЫБХОЗ «КОБЫЛЕНКА»****Ловля рыбы на прудах**

Рыбхоз «Кобыленка» – полносистемное рыбководное хозяйство, расположено в 1,5 км южнее села Кытино Ефремовского района Тульской области. Хозяйство введено в эксплуатацию в 1933 году, дополнительное расширение и строительство закончено в 1969 году. Общая площадь прудов 165 га. Проектная мощность хозяйства составляет 2 млн. шт. рыбопосадочного материала и 80 тонн товарной рыбы в год. Источником водоснаб-

жения является река Кобыленка, паводковые воды. Река Кобыленка впадает в р. Красивая Меча (бассейн реки Дон). Организованный отдых на берегу водоемов.

Рыба: карп, карась серебряный, белый амур.

Стоимость рыбалки: платный пруд, подробная информация по телефону.

Рыбхоз «Кобыленка»
Ефремовский район, п. Кытино

(4872) 34-20-66, 34-48-62,
8-910-940-34-63

www.tularibhoz.ru
fishfarm_doc@mail.ru





История Ефремова – это история города–крепости.

Появление оседлого населения на территории Ефремова относится к концу XVI века, немногочисленные «охочие люди» занимались бортничеством. Тот или иной участок лесных угодий получал наименование по личному имени или прозвищу владельца. Одним из таких участков был Ефремовский (Офремовский) лес, где в 1630–х владелец леса основал деревню Ефремовскую.

В 1637 году в ходе реконструкции Тульской Засечной черты в Ефремовской был построен зубцовый острог. Ефремовская крепость существовала до 1680–х годов, после чего обветшавшие бревенчатые стены были снесены.

Статус города Ефремов получил в 1777 году, спустя год был утвержден герб города (используемый и поныне). В 1779 началась перестройка города по регулярному плану. Основой экономики Ефремова, как и других городов Черноземья, была торговля зерном. На его производстве было занято практически все крепостное население Ефремовского уезда. Еще с 1765 года ради снижения потребления зерна крестьянами в уезде начинает выращиваться картофель.

Появление в Ефремове мануфактур и небольших заводов в XIX в. привело к росту численности его населения. В городе существовали 18 малых предприятий, производивших пиво, кирпич, мыло, свечи, воск, сало и кожи.

После коллективизации основной отраслью промышленности города стала переработка картофеля и зерна в этиловый спирт.

В 1933 г. в Ефремове был запущен завод синтетического каучука, первые десятилетия работавший на этиловом спирте. В послевоенные годы индустриализация Ефремова замедлилась. В 1970 году завод технического спирта был преобразован в биохимический завод, в 1982 году запущен Ефремовский химический завод, производящий серную кислоту. В 1985 году через Ефремов прошел газопровод «Уренгой–Помары–Ужгород».

Сегодня Ефремов – моноотраслевой промышленный город, основу экономики которого составляют три химических завода.

В разное время в городе Ефремове жили и работали: А. С. Грибоедов, М. Ю. Лермонтов, Л. Н. Толстой, К. Г. Паустовский, М. И. Калинин.

Окрестности Ефремова богаты достопримечательностями. Память о городе–крепости хранят названия пригородных деревень: Стрельцы, Пушкари, Иноземка. На холме, где раньше находилась резиденция атамана Ефрема, а затем деревянная крепость, давшая начало городу, теперь расположен городской сад.

В Ефремове сохранилось уникальное здание – единственный в своем роде мемориальный Дом–музей, в котором время от времени в начале XX века жил и работал великий русский писатель Иван Алексеевич Бунин.

В городе действует художественно–краеведческий музей с богатейшим материалом об истории ефремовского края.

Город Ефремов упоминается в рассказах И. А. Бунина, И. С. Тургенева, Л. Н. Толстого, К. Г. Паустовского.



ГК «Ефремов» г. Ефремов, ул. Мира, д. 2а	(48741) 5-04-68	–
Гостиница «ЕЗСК-Сервис» г. Ефремов, ул. Ленина, д. 29	(48741) 6-06-45	www.ezskservice.ru hotelkm@yandex.ru

**ЕФРЕМОВСКИЙ ДОМ-МУЗЕЙ И. А. БУНИНА****TOP 44**

В городе Ефремов Тульской области находится уникальное здание – единственный в своем роде сохранившийся мемориальный Дом-музей, в котором время от времени в начале XX века жил и работал великий русский писатель Иван Алексеевич Бунин. Остальные музеи Бунина базируются в современных зданиях.

Иван Алексеевич Бунин – замечательный русский поэт и прозаик, переводчик,

лауреат Нобелевской премии в области литературы (1933 г.), не раз приезжал в Ефремов. Здесь проживали его родные, здесь он собирал материал для своих произведений. В Ефремове Бунины жили сначала на подворье Моргунова на улице Дворянской, а затем снимали дом Проселкова на Покровской улице (ныне ул. Комсомольская, здание не сохранилось).

В 1985 году в доме №47 по улице Тургенева был открыт литературный отдел ефремовского краеведческого музея, постоянная экспозиция которого рассказывает о ефремовских мотивах в творчестве писателя. С января 2001 года литературный отдел стал Домом-музеем И. А. Бунина.

г. Ефремов,
ул. Тургенева, д. 47

(48741) 6-64-44

www.buninefr.ucoz.ru**ЕФРЕМОВСКИЙ РАЙОННЫЙ ХУДОЖЕСТВЕННО-КРАЕВЕДЧЕСКИЙ МУЗЕЙ**

«Ефремовский районный краеведческий музей» расположен в центре города Ефремов на Красной площади. Для посетителей музея в здании открыты различные выставки, такие как природа Ефремовского района, зал Великой Отечественной войны, зал, в котором расположены предметы старины, а также зал, посвященный нашему земляку, известному на весь мир авиаконструктору Владимиру Михайловичу Мясищеву.

На первом этаже здания посетители могут увидеть выставки работ Ефремовских художников.

Сотрудниками ведется постоянная работа по сохранению культурных ценностей Ефремовского района и пополнению музейных фондов.

В музее проводятся встречи с учащимися школ и студентами учебных учреждений, в которых гости знакомятся с историей родного района. Посетить Ефремовский районный краеведческий музей может каждый желающий.

г. Ефремов,
Красная площадь, д.1

(48741) 6-54-07, 6-54-34

musefrv@mail.ru

**КАФЕДРАЛЬНЫЙ СОБОР ИКОНЫ БОЖИЕЙ МАТЕРИ «ВЗЫСКАНИЕ ПОГИБШИХ»**

На живописном берегу Красивой Мечи в городе Ефремове построен храм в честь иконы Божией Матери «Взыскание погибших». Строительство храма началось в 1990 году. За два месяца (февраль-март) был построен временный деревянный храм на 500 человек. К празднику Благовещения строительные работы временного храма были завершены. После малого освящения 7 апреля 1990 года началось первое богослужение.

Храм «Взыскание погибших» построен на месте храма «Преображения Господня» («Никитского»), который находился в юго-восточном углу Ефремова и был отделен от него длинным и глубоким оврагом. Возвышенная местность, прилегающая к ней роща, большие чистые луга ставили приход в лучшие гигиенические условия сравнительно с другими частями города. Это побудило земство перенести туда больницу, находившуюся ранее в центре Ефремова.

Осенью 1992 года начато строительство каменного храма. Митрополит Серапион отслужил молебен в котловане, вырытом под фундамент храма, и с сонмом духовенства заложил камень в основание храма. При этом знаменательном событии присутствовал схиархимандрит Максимилиан, ныне почивший и погребенный в нижнем храме, правее алтаря.

В 1996 году завершено возведение храма. Епископом Кириллом был освящен главный престол в честь иконы Богородицы «Взыскание погибших».

Планировка храма несколько раз менялась непосредственно во время строительства. Так, сегодня храм может вместить сразу 2500 человек.

В 1999 году решением Совета народных депутатов храм «Взыскание погибших» был признан памятником культуры Ефремовского района.

г. Ефремов, ул. Дачная, д. 2

N 53° 8.0688' E 38° 6.9534'

**ХРАМОВЫЙ КОМПЛЕКС. ЦЕРКВИ ТРОИЦЫ ЖИВОНАЧАЛЬНОЙ И МИХАИЛА АРХАНГЕЛА**

Храм был построен и освящен в 2001 году на месте разрушенного храма. В строительстве принимали участие прихожане и жители г. Ефремова, а также различные городские организации.

Богослужения совершаются ежедневно. Организуются паломнические поездки по святым местам. Храм оказывает благотворительную помощь обществу слепых, а также малообеспеченным прихожанам. Действует воскресная школа.

Храмы комплекса:

- Церковь Троицы Живоначальной
- Церковь Михаила Архангела
- Храм-часовня Смоленской иконы Божией Матери
- Часовня Крещения Господня и Рождества Христова

г. Ефремов

N 53° 8.1847' E 38° 7.2227'

**САНАТОРИЙ-ПРОФИЛАКТОРИЙ
ОАО «ЕФРЕМОВСКИЙ ЗАВОД СИНТЕТИЧЕСКОГО
КАУЧУКА»**

Санаторий-профилакторий расположен в одном из самых южных городов Тульской области – г. Ефремове – в зоне лесного массива.

Размещение: 4-этажный корпус с теплым переходом в лечебный корпус.

- 2-местные номера «люкс» со всеми удобствами
- 2-х, 3-местные номера с удобствами
- 2-местные номера с удобствами на этаже

Питание: столовая на 100 мест.

Медицинский профиль:

- заболевания сердечно-сосудистой системы
- заболевания нервной системы
- заболевания органов дыхания
- урология и гинекология
- заболевания опорно-двигательного аппарата

Продолжительность интенсивной методики лечения от 14 дней. Вместе с тем любой вид услуг (питание, проживание, лечение) может быть по желанию клиента предоставлен как в комплексе, так и раздельно на любое количество времени.

г. Ефремов,
ул. Лесная, д. 18

(48741) 6-58-52, 6-58-13

www.ezsk.ru
sales@ezsk.ru



- Идите пешком, если идти недалеко. Проблема ожирения нации в США связана, в первую очередь, с привычкой передвигаться только на автомобиле даже на короткие расстояния.
- Чаще используйте велосипед для поездок по городу. Велосипед не только не загрязняет окружающую среду и не расходует топлива, но и является эффективным средством поддержания хорошей физической формы.
- Старайтесь использовать только общественный транспорт. Общественный транспорт загрязняет окружающую среду и потребляет топлива в расчете на одного пассажира в десятки раз меньше легкового автомобиля. К тому же он занимает на проезжей части в расчете на одного пассажира в десятки раз меньше места, и является решением проблемы пробок.
- При дальних поездках предпочитайте поезд, так как этот вид транспорта намного более экологичен, чем самолет. Если поездка поездом невозможна, выбирайте автобус.
- Если вы вынуждены воспользоваться автомобилем, то поезжайте совместно с кем-то, чтобы перевозить не только одного водителя. Автомобиль в основном перевозит себя – его масса в среднем составляет одну тонну. Поэтому расход бензина почти не зависит от количества пассажиров. Чем больше людей в машине, тем меньше пустых трат бензина.
- Если вы вынуждены воспользоваться автомобилем, то используйте только качественный бензин. Покупайте бензин только у тех фирм и на тех бензоколонках, в которых уверены. Качественный бензин сохранит не только окружающую среду, но и ваш автомобиль.
- Если вы вынуждены приобрести автомобиль, приобретите модель с улучшенными экологическими характеристиками. К таким характеристикам относится малое потребление бензина на километр пробега, строгие ограничения на выбросы вредных веществ и другие.



9

ЗАОКСКИЙ РАЙОН

Административный центр: п. Заокский

Какое время может быть лучше детства, когда две лучшие добродетели - невинная веселость и беспредельная потребность любви - единственные побуждения жизни.

Лев Толстой



- Телефонный код: 8 (48734)
- Почтовый индекс: 301000
- Статус: муниципальный район
- Включает: 5 муниципальных образований
- Население: 18 611 чел. (2010)
- Плотность: 20,26 чел./км²
- Площадь: 918,4 км²
- Официальный сайт района: www.mozr.ru



GREEN MAP

АВТОМАРШРУТ



Подробнее рассчитать автотмаршрут с объектами туризма можно на сайте www.greenrussia.travel/map



Фото: архив WFF



206

Тульская область | Заокский район

№1, 2013



Заокский район расположен на северо–западе Тульской области. Граничит на севере с Серпуховским муниципальным районом, на западе – с Тарусским районом Калужской области, на востоке – с Алексинским районом Тульской области, на востоке и на юге – с Ясногорским районом Тульской области.

Территория, на которой возник поселок Заокский, относилась прежде к Алексинскому уезду, который в XIV веке отошел к Великому княжеству Московскому, а в дальнейшем вошел в Тульскую губернию. Несмотря на то, что эта местность относится уже к лесной зоне, ее заселение было затруднено татарскими набегами. В набег 1472 года был уничтожен уездный центр Алексин.

Поход хана Ахмата в 1480 году, окончившийся стоянием на Оке, а затем на Угре, едва ли позволял населить земли за Окой. Интенсивное заселение земель началось только в конце XV – начале XVI веков. А спустя лишь столетие на речке Скниге возник мощный центр русской металлургии. В округе было много рудных мест, имелись залежи бурого угля. Тут же лили чугун, делали сталь. На Скниге были сооружены плотины: механизмы работали от силы падающей воды. Помимо ядер, ружей и пушек, шедших на нужды русской армии и на экспорт, железодельный и сталелитейный центр Руси выпускал мирную продукцию – котлы, гири, железные связи для сводов, железные двери. Сильно расширилось «железное дело» при Петре I (он два раза приезжал сюда и лично изготавливал оружие).

Поселок Заокский ведет свое начало от прихода, состоявшего из села Уньки (упоминается в XVII в.), деревни Ивановки и станции Иваново (ныне станция Тарусская) Московско–Курской железной дороги. До октября 1917 г. на территории нынешнего района находились 9 волостей. В 180 населенных пунктах проживали более 47 тыс. человек. Землями владели 57 помещиков. Насчитывалось 40 церквей, 53 лавки, 29 школ.

Заокский район, образованный в 1930 г., несколько раз реорганизовывался, разделялся и соединялся с другими районами. В самостоятельную административную единицу вновь был выделен в 1965 г. Его центром стало село Заокское, выросшее при железнодорожной станции Тарусская. В 1970 г. село было преобразовано в рабочий поселок.

Климат умеренно–континентальный.

Самая большая река в Заокском районе – Ока, в которую впадают Беспуга, Вашана, Скнига, Пишня, Соломинка. Широколиственные леса с большими участками сосны занимают около 7% территории района. Основные породы – дуб, ясеня, береза, осина и др. Работают три лесничества.

По территории района проходит автодорога федерального значения М2 «Крым», железная дорога Москва – Харьков.

Отличительной особенностью Заокского района является наличие на его территории большого количества баз отдыха, расположенных на живописных берегах Оки. Здесь находится 5 оздоровительных лагерей, санаторий (курорт) «Велегож», туркомплекс «Велегож», шесть баз отдыха.

Основными достопримечательностями района считаются: музей–усадьба выдающегося русского живописца Василия Дмитриевича Поленова (1844–1927 гг.) – на берегу Оки недалеко от села Бехова, музей В. Ф. Руднева – командира легендарного крейсера «Варяг», музей–усадьба А. Т. Болотова «Дворяниново», Богородице–Рождественская церковь (1731 г.) в Велегоже, церковь Александра Кипрского (1758 г.) в Ченцово, Троицкая церковь в Бехове.



АЗС №363, Заокский район, 142 км + 600 м слева а/д Москва–Харьков

АЗС №364, Заокский район, 142 км + 600 м справа а/д Москва–Харьков



**МУЗЕЙ–УСАДЬБА В. Д. ПОЛЕНОВА**

Тот, кто хоть раз побывал в усадьбе, не забудет этот живописнейший уголок средней России. И, конечно, с чувством благодарности вспомнит музей, основанный здесь в конце прошлого века известным русским пейзажистом, получившим одним из первых в нашей стране звание народного художника.

Музей–усадьба, построенная по личному проекту художника, мечтавшего приблизить искусство к народу, является своеобразным памятником просветительской деятельности В. Д. Поленова.

Детство и юность художника прошли в Олонецкой губернии на берегах реки Ояти. Поэзия северного деревянного зодчества была ему близка и хорошо знакома. В архитектуре дома-музея и в других усадебных постройках угадывается влияние этой поэзии. В самом доме удалось полностью сохранить мемориальную обстановку. На посетителя, пришедшего сюда впервые, музей производит впечатление жилого дома, хозяин которого лишь ненадолго отлучился.

Помимо художественных ценностей и уникальных коллекций музея, места эти притягательны еще и той творческой традицией, начало которой было положено В. Д. Поленовым. Дом-музей был и продолжает оставаться местом плодотворной работы представителей нескольких поколений выдающихся деятелей русской культуры. И сейчас интерес к музею–усадьбе не ослабевает. Ныне он один из наиболее популярных и перспективных мемориальных музеев Тульской области.

В коллекции музея–усадьбы бережно хранятся работы учеников В. Д. Поленова. Будучи профессором московского училища живописи, ваяния и зодчества, Поленов воспитал плеяду талантливых, а впоследствии и знаменитых русских и советских художников. Наиболее известным его ученикам в музее посвящена специальная экспозиция, в которой особенное внимание привлекают работы К. А. Коровина и И. И. Левитана.

Сегодня государственный мемориальный историко–художественный и природный музей–заповедник В. Д. Поленова – это один из крупнейших музеев–заповедников страны, самых известных в России и за ее пределами. Его территория включает подлинный дом–музей, мастерскую художника «Аббатство», хозяйственные постройки, Троицкую церковь в с.Бехово, построенные по проектам В. Д. Поленова, а также усадебный парк, сад, окружающие территорию усадьбы луга, леса, сельскохозяйственные угодья.

Основная идея, которая определяет жизнь музея сегодня – это желание не утратить внутреннюю связь с духовным и высоко творческим стилем жизни поленовской семьи. Это находит выражение в сохранении, в творческом переосмыслении и развитии тех просветительских и художественно–эстетических традиций, начало которым положил художник.





тан, А. Головин, а среди друзей – И. Репин, И. Шишкин, В. Васнецов, то понятно, что наши выставки вызывают огромный интерес.

Театр в музее

Одной из самых ярких традиций поленовского музея является театральная. Заложил эту традицию основатель музея, и вот уже почти сто лет в его доме постоянно устраиваются театральные представления. Эта традиция не только жива, но и постоянно развивается. В настоящее время в музее существует детский «Театр Новогодней Елки»: в каждом спектакле участвуют 25–30 учеников местной школы, и эти спектакли помогают раскрыть творческие возможности детей. Театр музея – это театр сказки: за 30 лет существования «Театра Новогодней Елки» были поставлены и «Кот в сапогах», и «Волшебная лампа Аладдина», и «Волшебник Изумрудного города» и многие другие спектакли.

Мемориализация и реставрация

Важным направлением в деятельности музея является работа, направленная на сохранение мемориальности как самого дома, так и всей усадьбы. Уже был произведен косметический ремонт большого дома с заменой кровли, восстановлены «Аббатство», «Адмиралтейство», «Факверковый сарай», домик садовника, требуют реставрации и остальные усадьбные постройки, большая часть которых сохранила свой внешний облик, но утратила первоначальный интерьер. Некоторые постройки до сих пор выполняют те же функции, что и при В. Д. Поленове: конюшня, сеной сарай.

Заповедник

Одно из основных направлений деятельности музея – развитие и рост заповедника, полная мемориализация исторического ландшафта, создание уникального национального парка на севере Тульской области в верхнем течении реки Оки, парка-заповедника среднерусского пейзажа. Ведь Поленов, поселившись на окском холме, сумел бережно сохранить удивительную красоту окского пейзажа. В настоящее время территория музея-заповедника с окрестными лесами и лугами представляют мало измененный участок естественной природной и историко-культурной среды.

Режим работы: среда–воскресенье с 11:00 до 18:00, в зимний период с 11:00 до 16:00.

Выставки

Продолжая идеи просветительства, заложившие идеи просветительства, заложившие хозяйном дома, экспозиционно-выставочный отдел музея ведет большую работу. Музей обладает богатейшими фондами, что позволяет устраивать много выставок как на территории усадьбы, так и за ее пределами. Тематически эти выставки связаны с творчеством В. Д. Поленова и художников его круга. А если сказать, что среди поленовских учеников были столь яркие художники как К. Коровин, И. Левитан, А. Головин, а среди друзей – И. Репин, И. Шишкин, В. Васнецов, то понятно, что наши выставки вызывают огромный интерес.



Заокский район,
п/о Страхово

(48734) 2-11-80

polenovo.tula-oblast.ru
polenovo@tarusa.ru

**МУЗЕЙ В. Ф. РУДНЕВА**

Музей В. Ф. Руднева в с. Савине Заокского района был открыт для посетителей 9 февраля 2004 г., в год 100-летия подвига экипажей крейсера «Варяг» и канонерской лодки «Кореец» в бою у Чемульпо (Корея) в ходе русско-японской войны (1904–1905 гг.): русские моряки вступили в бой с превосходящими силами противника, готовые умереть, но не спустить Андреевского флага. Исчерпав все боевые ресурсы, командир принял

решение и команды единодушно его поддержали – крейсер затопить, канлодку взорвать. Музей носит имя руководителя боя, командира легендарного крейсера «Варяг», Всеволода Федоровича Руднева, представителя небогатого, но древнего тульского дворянского рода, потомственного офицера, предки которого служили Отечеству под Андреевским флагом более 200 лет. Музей был открыт при поддержке и содействии морских региональных и общественных организаций. Архитектор здания музей Павел Шатохин, художественное оформление, стенная живопись – художник М. С. Шейнин.

Музей находится в непосредственной близости от могилы контр-адмирала в отставке В. Ф. Руднева (на могиле – памятник скульптора А. И. Чернопятова) у южной стены церкви Казанской Божией Матери. Неподалеку от могилы и музея, на пути между с. Савино и д. Русятино располагался дом (до настоящего времени не сохранился) контр-адмирала Руднева, в котором он жил с семьей – женой Марией Николаевной (урожденной Шван) и тремя сыновьями – Николаем, Георгием, Пантелеймоном. До сих пор окрестности несут память о Рудневых: дерево ливенциана, которую, по семейным преданиям, посадил В. Ф. Руднев, аллеи акаций, местечко, именуемое в народе Рудневская Глухуша, имевшее официальное название – сельцо Никольское-Руднево (нет на современной карте района).

Сегодня действует организованная к открытию музея В. Ф. Руднева юбилейная выставка, посвященная 100-летию подвига экипажей крейсера «Варяг» и канлодки «Кореец» в бою у Чемульпо. На выставке вниманию посетителей предлагаются уникальные экспонаты из фондов Тульского областного краеведческого музея, собрания бывшего музея В. Ф. Руднева в с. Русятине, дары Центрального военно-морского музея (Санкт-Петербург), государственного Исторического музея (Москва), Главного штаба ВМФ России, других военных и общественных морских организаций. Особенно ценными являются предметы из семьи Рудневых, переданные в областной краеведческий музей старшим сыном Всеволода Федоровича Руднева – Николаем, среди них – личные предметы контр-адмирала, в том числе бывшие с ним на крейсере «Варяг» на момент боя и возвращенные ему после поднятия крейсера японцами.

В музее ежегодно проводятся мероприятия, ставшие уже традиционными: годовщина памяти подвига крейсера «Варяг» и канонерской лодки «Кореец» в бою у Чемульпо (9 февраля), день памяти В. Ф. Руднева (7 июля), день Военно-морского флота России (последнее воскресенье июля), день рождения В. Ф. Руднева (31 августа).

Режим работы: с 10:00 до 18:00, выходной – понедельник. Последний вторник месяца – санитарный день.

Владелец экомарты GLC оплачивает вход и имеет право провести с собой бесплатно одного посетителя.

Заокский район,
д. Савино

(48734) 4-15-29

-



**ГУК ТО «МУЗЕЙ-УСАДЬБА
А. Т. БОЛОТОВА «ДВОРЯНИНОВО»****TOP
44**

«Музей-усадьба А. Т. Болотова «Дворяниново» государственное учреждение культуры Тульской области создан Постановлением Совета Министров СССР к 250-летию со дня рождения А. Т. Болотова.

Андрей Тимофеевич Болотов (1738 г. – 1833 г.) родоначальник русской агрономической культуры, известный русский ученый, ботаник и лесовод, писатель, энциклопедист. Оставил свой след во многих областях науки.

Музей предлагает посетителям экскурсию по дому и усадьбе. Гостям предлагается дегустация травяного «чая долголетия» по рецепту А. Т. Болотова.

Восстанавливая традиции дома Болотовых, каждую последнюю субботу июня проходит концерт классической музыки «Матине в Дворяниново».

Заокский район,
д. Дворяниново

(48734) 2-22-27, 2-65-25,
8-960-597-10-22

-

**МЕЖРЕГИОНАЛЬНЫЙ ФЕСТИВАЛЬ
ДЕТСКОГО ТВОРЧЕСТВА «КУРОЧКА РЯБА»**

В фестивале принимают участие детские фольклорные и хореографические коллективы, а также студии и кружки прикладного искусства центральных регионов России. Мероприятие дает возможность показать свой талант юным дарованиям и познакомиться с изделиями прикладного искусства, сделанными своими руками.

Дата: 18 мая.

Организатор: государственный мемориальный историко-художественный и природный музей-заповедник В. Д. Поленова

Заокский район,
усадьба В. Д. Поленова

(48734) 2-11-80

polenovo@tarusa.ru

**ТРАДИЦИОННЫЙ ЛЕТНИЙ СПЕКТАКЛЬ
«ТЕАТР НА ЛУЖАЙКЕ»**

Продолжение Поленовской театральной традиции. В спектакле принимают участие потомки художника В. Д. Поленова, сотрудники и гости музея-заповедника. В 2013 юбилейном году (10 сезон), организаторы «готовятся окончательно поразить воображение зрителей». Бессменный режиссер театра Николай Шмелев и все актеры «Театра на Лужайке» ждут зрителей, «вас всех, с вашими семьями, детьми, родителями, друзьями!»

Дата: 24 августа.

Организатор: государственный мемориальный историко-художественный и природный музей-заповедник В. Д. Поленова

Заокский район,
усадьба В. Д. Поленова

(48734) 2-11-80

polenovo@tarusa.ru

**ЦЕРКОВЬ ТРОИЦЫ ЖИВОНАЧАЛЬНОЙ**


С противоположного берега Оки хорошо видна церковь Святой Троицы в Бехове. Поленов с радостью откликнулся на просьбу крестьян построить для них церковь, прекрасно понимая, что именно церковь – то связующее звено, которое объединяет все слои населения. В письме к другу Поленов так объяснял свою позицию: «Наша церковь, которая признает и живопись, и музыку, и поэзию, наряду с Домом молитвы уже есть храм искусства, и это ее огромная сила и значение, как в прошедшем, так и в настоящем и будущем».

Строительство церкви началось в 1904 году, закончилось в 1906 году.

Беховская церковь была построена по проекту художника. В ней нет следования архитектурным канонам. Поленов, руководствуясь соображениями красоты, соединил европейскую готику с византийским округлением купола и ритмичкой кровельных плоскостей.

Заокский район, д. Бехово

N 54° 45.6217' E 37° 14.966'

**ЦЕРКОВЬ РОЖДЕСТВА ПРЕСВЯТОЙ БОГОРОДИЦЫ**

Церковь построена владельцем села Велегож князем Иваном Юрьевичем Трубецким, прозванным Меньшим, в отличие от своего дяди, фельдмаршала и любимца Петра I И. Ю. Трубецкого Большого.

Общей композицией центрическое крестчатое здание восходит к образцам конца XVII века.

Двусветный восьмерик Рождественской одноглавой церкви окружен одноярусными алтарем и приделами (трапезная перестроена во второй половине XIX в.), образующими ветви креста. Приделы завершены главами на каменных барабанах, что на первый взгляд еще сильнее роднит памятник с лучшими творениями «нарышкинского барокко».

Заокский район, с. Велегож

N 54° 41.9526' E 37° 16.1304'

**ЦЕРКОВЬ ДИМИТРИЯ РОСТОВСКОГО**

Храм построен в конце 18 века вместо сгоревшего деревянного храма на средства бывшего владельца села Дмитрия Львовича Нарышкина. В 1807 году был освящен теплый правый придел во имя св. Иоанна Предтечи, а главный придел – во имя св. Дмитрия Ростовского освящен после победы над Наполеоном в 1813 году. Левый придел устроен во имя св. Марии Магдалины.

В архитектуре этого большого церковного здания, выстроенного в стиле классицизма, ощутимо стремление к величественности и парадности.

В его архитектонике сочетаются простота, изящество и праздничная торжественность, не типичные для сельских храмов.

Заокский район, с. Велегож

N 54° 41.9526' E 37° 16.1304'

**GREEN PILGRIM****ПАЛОМНИЧЕСКИЙ ТУРИЗМ**

Заокский район, с. Савино

N 54° 43.3309' E 37° 29.4166'

ЦЕРКОВЬ КАЗАНСКОЙ ИКОНЫ БОЖИЕЙ МАТЕРИ

За несколько километров от села покажется над рощей стройный силуэт Казанской церкви (1770 г.). В архитектуре его нет ничего принципиально нового, все знакомо до последней детали: высокий двусветный четверик, восьмерик с миниатюрным фонариком и фигурной главкой, граненная алтарная апсида.

Восстановлен и освящен храм в 2002 году.

Вокруг Казанской церкви расположено простое сельское кладбище, на котором есть могила человека, увековеченного в памяти всего народа. Это могила командира легендарного крейсера «Варяг» В. Ф. Руднева (1855–1913 гг.).

**GREEN PILGRIM****ПАЛОМНИЧЕСКИЙ ТУРИЗМ. СВЯТЫЕ ИСТОЧНИКИ**

К сожалению, совсем недавно часовня на месте источника была сожжена. А вот так (фото) она выглядела совсем недавно.

Заокский район, д. Бежево

СВЯТОЙ ИСТОЧНИК**ИКОНЫ КАЗАНСКОЙ БОЖИЕЙ МАТЕРИ, РОДНИК**

Недалеко от церкви Живоначальной Троицы в с. Бежево находится источник Казанской Божией Матери. Предание повествует: «Ранним солнечным утром богомольные крестьяне шли на службу, как вдруг в старый дуб у дороги ударила молния и над верхними ветвями дерева образовалось свечение. Один из крестьян залез на дуб и обнаружил там Казанскую икону. Богомольцы отнесли ее в храм и отдали священнику».

**GREEN TRAVEL****ЭКОТУРИЗМ. КОННО-СПОРТИВНЫЙ ТУРИЗМ****КОННАЯ ДАЧА «ВЕЛЕГОЖ»**

Вы хотите научиться верховой езде? Всего за несколько занятий мы научим вас держаться в седле и получать удовольствие от верховых прогулок.

Конная дача «Велегож» – не совсем обычный проект. Гостиам тут предлагаются варианты комфортного проживания вблизи конной базы. Так что любители лошадей могут круглосуточно общаться с этими удивительными животными и изучать конные маршруты.

Размещение:

- гостевые домики с двухместными спальнями и всеми удобствами
- просторные палатки с двумя кроватями, отоплением и освещением
- в собственной палатке

Приезжайте обязательно, с семьей и друзьями!

Заокский район,
конная дача «Велегож»

8-903-687-75-70

www.zaoky.ru
zaoky@mail.ru

**GREEN TRAVEL****ГОРНОЛЫЖНЫЙ И КОННО-СПОРТИВНЫЙ ТУРИЗМ****ГОРНОЛЫЖНЫЙ ЦЕНТР «ЗАРЕЧЬЕ ВИЛЛАДЖ»**

Горнолыжный центр спортивно-оздоровительного комплекса «Заречье Вилладж» находится в 90 км от МКАД и располагает достойной инфраструктурой.

Имеется 9 горнолыжных трасс с перепадом высот 70 метров: самая длинная 1200 м, самая короткая – 350 метров, общая протяженность трасс 7500 м, 5 подъемников опорно-бугельного типа, парк для сноубордингов и сноуборд-парк. Имеются трассы и спецмаршруты для снегоходов, квадроциклов и горных велосипедов.

В горнолыжном центре производят искусственный снег, имеется система оснежения и снежные пушки, склоны формируются с помощью ратрака.

Горнолыжный центр работает 24 часа, трассы освещены.

Есть конюшня, составлены прогулочные маршруты.

Услуги: гостиница, SPA – салон, коттеджи для отдыхающих, ресторан, кафе, каток, баня, медпункт.

Заокский район,
п. «Заречье Вилладж»

(495) 987-39-59,
8-985-999-82-59

www.tbmdom.ru

**GREEN TRAVEL****ЭКСТРЕМАЛЬНЫЙ ТУРИЗМ****«2-Й МОСКОВСКИЙ АЭРОКЛУБ»**

Авиационный учебный центр гражданской авиации занимается первоначальным обучением пилотов-любителей на самолетах Як-18Т, Як-52, Вильга-35А, а также на серийных планерах. Летное обучение проводится по программам, приведенным в соответствии с требованиями ИКАО (Международная организация гражданской авиации) и утвержденным ФСБТ РФ.

Организованы прыжки с парашютом для первокурсников с самолета Ан-2.

В весенне-летний период полеты осуществляются на аэродроме «Пахомово».

Заокский район,
аэродром «Пахомово»

www.aeroclub.msk.ru

**ПРЫЖКИ С ПАРАШЮТОМ**

Если ты когда-нибудь мечтал оказаться в небесах, ощутить ветер в лицо, узнать что такое свободное падение, доказать всем, что ты чего-то стоишь – для тебя предлагаются прыжки с парашютом! Самостоятельные прыжки совершаются с безотказными парашютными системами с самолета Ан-2, с высоты 900 метров. Опытный летно-инструкторский состав качественно подготовит вас для выполнения прыжка. Время подготовки 3-4 часа.

При себе нужно иметь удостоверение личности (паспорт, студенческий билет, водительские права, военный билет), одежду походного типа с длинными штанинами и рукавами, спортивную обувь.

Стоимость: 1800 рублей.

Заокский район,
аэродром «Пахомово»

www.vk.com/club20093286



**АРХФЕРМА – МЕСТО, ГДЕ ВСТРЕЧАЕТСЯ ИНТЕЛЛЕКТ И ПРИРОДА**

Мы не хотим улучшать и переделывать природу, а хотим наблюдать ее и ощущать себя небольшой ее частью. Здесь много тишины, много творчества, много свободы. Здесь сено пахнет сеном, небо – от горизонта до горизонта, здесь целыми днями можно торчать в мастерских, делая мебель или занимаясь керамикой, или уходить на уроки рисования в поля, а вечерами под разговоры об архитектуре готовить ужин на просторной кухне.

Здесь достаточно комфорта для того, чтобы выспаться и проснуться от солнца, заглянувшего в окно. Можно приехать со своей палаткой, а можно остановиться в комнатах с семьей, а можно поспать на полотах. Но самое главное – здесь можно встретиться с собой.

Архитектурная ферма – творческая резиденция и проект создания нового образа жизни современного человека, дающий возможность жить и работать вне города, в творческой и интеллигентной среде.

Архферма открыта для всех творческих людей – архитекторов, музыкантов, художников, писателей, дизайнеров, актеров и всех тех, кому не хватает места для самовыражения в мегаполисе.

Пространство фермы. Ферма расположена на берегу озера и делится на общественную и жилую зоны. В настоящее время начала функционирование часть пространств на территории фермы. Остальные пространства готовятся к реновации.

Инфоцентр. Возможно использование под выставки, презентации и любые другие мероприятия.

Мельница. В настоящее время отреставрирована часть здания, включающая две жилых комнаты, гостиную, большой санитарный блок, и трехэтажное пространство «колодец» в стиле «лофт».

Ангар. Огромный безопорный зал размером 81х18 метров. Интересные открытые конструкции. Возможно использовать как выставочную галерею, конференц-зал или шоу-рум.

Силосные башни. Визитная карточка архитектурной фермы и самые знаковые объекты – две больших силосных башни и две маленьких.

Контрольный корпус. Возможно использовать под жилье, мастерскую, кафе или галерею с индивидуальным входом и прилегающим палисадником для каждого блока.

Красный. Небольшое здание, получившее свое название из-за красных кирпичных стен.

Возможно использовать под жилье, мастерскую, кафе или шоу-рум с индивидуальным входом и прилегающим палисадником для каждого блока.

Скотный двор. Центральное и самое большое здание на ферме. Два корпуса, объединенные на первом этаже переходом. Два отдельных чердачных пространства в деревянных конструкциях и с панорамными видами.

Архприют. Вы можете разместиться в уникальном экоприюте, который гармонирует с природой на все 100%! А можете разместиться в палаточном благоустроенном летнем городке на лоне природы.

Архитектурная улица. Недостроенный каркас коровника. По замыслу кураторов ежегодно заполняется один или несколько модулей с промежутком и в шахматном порядке. Размер одного модуля 5600 x 7300 мм. Для участия в Архитектурной улице необходимо заранее обсудить возможность строительства и согласовать проект.

Скидка по экокарте GLC распространяется на проживание.

Заокский район,
д. Нечаевские выселки

8-916-657-53-10

www.archfarm.ru
ivan@archfarm.ru



**ПОСЕЛЕНИЕ РОДОВЫХ ПОМЕСТИЙ «СВЕТОДАР»**

Земля под поселение находится в Тульской области рядом с населенным пунктом Симоново, недалеко г. Алексин, г. Тула, общая площадь 240 га, есть возможность дополнительного расширения.

Поселение создается с целью совершенствования среды обитания и реального воплощения, сотворения пространства Любви здесь и сейчас.

Образ поселения направлен на целостность коллектива, добрососедство, самобытность и самодостаточность, создание общего дела, достижение необходимого дохода

да каждой семье, возможности плавно и целенаправленно решать поставленные задачи внутри поселения и вокруг на прилегающей территории.

N 54° 32.7948' E 37° 24.1772'

Заокский район,
севернее с. Симоново 1 км

8-953-437-01-12,
8-953-430-43-21

www.svetodar-tula.ru
svetodar2010@yandex.ru

**ЭКОПОСЕЛЕНИЕ «6 ЧУВСТВО»**

Экопоселение расположено в 120 км от Москвы в Заокском районе Тульской области, недалеко от деревушки Хрущево, в 10 км от Оки.

Цель проекта – объединение людей, увлеченных природой, ландшафтным дизайном, экотехнологиями, архитектурой и искусством, психологией и эзотерикой.

Составляющие экопоселения «6 чувство» – гармоничное развитие человека, практика древних «искусств», развитие физического, эмоционального и интеллектуального потенциала человека. Совместное обустройство

земли, дорог и коммуникаций, развитие сельскохозяйственного дела, внедрение современных экотехнологий, ландшафтное озеленение и благоустройство территории, обустройство родовых поместий.

N 54° 37.1879' E 37° 18.7390'

Заокский район,
4 км от д. Лесновки

8-903-771-12-56
Андрей

www.landpark-6sense.narod2.ru
landpark-6sense@yandex.ru

**ЭКОПОСЕЛЕНИЕ «АР АРИСА» (ДУШЕВНОЕ)**

Ар – частичка света, Ариса – душа, свет души, душевное, светлая душа – как больше нравится.

Экопоселение находится в 117 км от Москвы. У нас красивая земля (получернозем), лес взрослый (березы, дубы, сосны, осина), родники прямо на поле, 2 озера, в 15 км река Ока.

Тихое место, асфальт до поля, электричество в деревне (500 метров), есть возможность расширения территории еще на 47 га и более.

Документы готовы к оформлению, КФХ, собственность. Приглашаем людей с чистыми помыслами единомышленников, ведрусов.

Приезжайте, смотрите, вступайте!

N 54° 28.8336' E 37° 42.5526'

Заокский район,
500 м от д. Лаптево

8-916-644-19-31,
8-916-657-65-98

www.dushevnoe.ru

**САНАТОРИЙ-КУРОРТ «ВЕЛЕГОЖ»**

Санаторий-курорт «Велегож» расположен на границе Московской, Тульской и Калужской областей. Всего в 114 км от Москвы и 84 км от Тулы.

**Климатолечение**

Территория санатория находится в самом экологически чистом месте центра России и изобилует неповторимым сочетанием растительности. Курорт имеет биоклиматический паспорт – по данным исследований Российского Научного Центра Восстановительной Медицины и Курортологии содержание аэроионов в здравнице составляет

2 500 – 2 700 ион/см³, что сравнимо с лучшими российскими и зарубежными курортами (Кисловодск, Шлейден). Все это создает благоприятный фон для круглогодичной климатотерапии.

Размещение: санаторий функционирует круглогодично и рассчитан на 340 мест. Состоит из двух пятиэтажных, кирпичных, оборудованных лифтами корпусов, не соединенных теплыми переходами. Отдыхающие размещаются в 2- и 3-местных номерах, оборудованных санузлом, балконом, телевизором.

Питание: четырехразовое, меню заказное и не заказное. Для желающих возможно раздельное питание. В периоды религиозных постов предлагается постное меню.

Санаторий-курорт «Велегож» предлагает:

- Оздоровление для всех возрастных категорий граждан.
- Санаторно-курортное лечение для лиц трудоспособного возраста, детей (от 4 лет в сопровождении родителей, от 7 лет – лагерь), пенсионеров, ветеранов войны и труда, инвалидов.
- Круглогодичное санаторно-курортное лечение и оздоровление для детей школьного возраста с обучением.
- Семейный отдых, реабилитация, санаторно-курортное лечение.

Медицинский профиль:

- заболевания органов кровообращения
- заболевания опорно-двигательного аппарата
- заболевания нервной системы
- заболевания кожи и подкожной клетчатки

Виды лечения:

- климатолечение
- магнитотерапия
- теплотечение
- электротерапия
- бальнеолечение
- лечение механическими колебаниями среды
- кинезиотерапия
- психотерапия
- косметология и массаж
- лечение воздушной среды
- светолечение

Услуги: экскурсии, кинотеатр, игровой клуб, корпоративный отдых, проведение семинаров и конференций.

Круглогодичный детский лагерь с санаторным лечением для детей от 7 до 15 лет:

Дети размещаются в санатории без родителей. Лагерная смена продолжается 21 день. Это прекрасная возможность совместить активный оздоровительный отдых на берегу Оки под присмотром опытных врачей с интенсивным курсом учебной программы.

Скидка по экокарте GLC распространяется на проживание и санаторно-курортное лечение.

Заокский район, сельский поселок
«Дом отдыха» Велегож

(48734) 4-11-30,
8-800-555-15-16

www.velegozh.com
velegozh2013@yandex.ru



**GREEN HEALTH****ЛЕЧЕБНО-ОЗДОРОВИТЕЛЬНЫЙ ТУРИЗМ****ПАНСИОНАТ С САНАТОРНО-КУРОРТНЫМ ЛЕЧЕНИЕМ «ВЕЛЕГОЖ»**

Пансионат расположен на правом берегу р. Ока, в экологически-чистой зоне. Лес смешанный (лиственно-хвойный), природный песчаный пляж. Пансионат может принимать взрослых, детей, родителей с детьми – круглогодично. Отдых организуется на любое количество дней. Летом начинает функционировать детский оздоровительный лагерь и детский санаторно-оздоровительный лагерь.

Заокский район,
д. Велегож(48734) 4-11-36
(4872) 56-89-02www.velegozh-tk.ru
[пансионат.velegozh@yandex.ru](mailto:panсионат.velegozh@yandex.ru)**GREEN TRAVEL****ДЕТСКИЙ ТУРИЗМ****ДЕТСКИЙ ЭКОЛОГИЧЕСКИЙ ЛАГЕРЬ «ДЕТСКАЯ РЕСПУБЛИКА ПОЛЕНОВО»**

Лагерь расположен в одном из живописнейших уголков русской природы на правом берегу Оки. Отдых организован в 4 смены, представленных 7 отрядами. Квалифицированное медобслуживание, всевозможные кружки.

Проживание: 7 корпусов на 320 детей в смену.**Питание:** 5-и разовое с разнообразным меню**Инфраструктура:** столовая, клуб, летняя эстрада, банно-комплекс, компьютерная комната, городок сказок, бассейн, спортивные площадки.Заокский район,
д. Страхово(499) 753-02-30,
8-910-487-15-77www.drpolenovo.ru**GREEN HOTEL****СЕЛЬСКИЙ И РЫБОЛОВНЫЙ ТУРИЗМ****ДОМ ОТДЫХА «ДОБРАЯ НАДЕЖДА»**

Расположен в красивом, экологически чистом месте. На территории 3 родниковых пруда. На берегу – кафе, русская баня, коттеджи в стиле кантри с каминами.

Проживание: в домиках (10 мест) – 700 руб./чел. в сутки.**Рыбалка:** утром до вечера – 500 руб. (после 3-х кг улова – 120 руб./кг).**Услуги:** жареное – 700 руб./час; прокат лодки – 100 руб./час.Заокский район,
КФХ «Добрая Надежда»(48734) 3-49-31,
8-906-624-92-71www.mirotino.ru
info@mirotino.ru**GREEN TRAVEL****РЫБОЛОВНЫЙ ТУРИЗМ****ПРУД «ГОЛУБОЕ ОЗЕРО»****Ловля рыбы на прудах**

Пруд с хорошими перепадами глубин. Дно местами глиняное. Берега удобны для подхода.

Рыба: окунь, карп, карась серебряный.**Стоимость рыбалки:** бесплатно.

Заокский район, рядом д. Мышенки и д. Александровка





www.greenrussia.travel/media

GREEN MEDIA

СМИ В ЗАЩИТУ ПРИРОДЫ И ОКРУЖАЮЩЕЙ СРЕДЫ

Экологическая маркировка для СМИ сообществ:

- ТВ каналы & ТВ фильмы & ТВ программы
- Радио каналы
- Журналы
- Газеты
- Книги
- Интернет

Размещение и публикация в СМИ (ТВ и радио–ролики, полосы, баннеры) социальной эколого–ответственной рекламной кампании в течение года.

Приглашаем СМИ к «зеленому» партнерству!

Подробности по E-mail: info@greenrussia.travel

НАТУР продукт



**ЭКО
ВИКИ | ру**



EcoRussia.info
медиа ресурс



сохраняя природное наследие

Партнер экологической маркировки
www.greenmediagroup.org



10

КАМЕНСКИЙ РАЙОН

Административный центр: с. Архангельское

Как важно помнить, что требуется от нас не совершенство, а приближение к нему во всем.

Лев Толстой



- Телефонный код: 8 (48744)
- Почтовый индекс: 301990
- Статус: муниципальный район
- Включает: 4 муниципальных образования
- Население: 9 348 чел. (2010)
- Плотность: 11,76 чел./км²
- Площадь: 795 км²
- Официальный сайт района: www.kamenskiy.tulobl.ru



GREEN MAP

АВТОМАРШРУТ



Подробнее рассчитать автотрассу с объектами туризма можно на сайте www.greenrussia.travel/map



Фото: архив WWF



220

Тульская область | Каменский район

№1, 2013



Каменский район расположен на юге Тульской области. Граничит с Орловской областью, на севере – с Тепло-Огаревским, на западе – с Воловским и на юге – с Ефремовским районами Тульской области.

Район образован в мае 1924 года в составе Ефремовского уезда Тульской губернии с центром в селе Каменка. С 1962 по 1965 год район был упразднен, его территория входила в состав Ефремовского района.

В 2006 году району присвоен статус муниципального района.

Территория района находится непосредственно на Муравском шляхе, традиционном пути татар в русские земли в XIII–XVII веках.

Климат умеренно-континентальный.

Основные реки – Красивая Меча, Ситова Меча, Зуша, Гоголь, Галица, Каменка.

Район расположен в лесостепной зоне, площадь лесов незначительна. По составу древесных пород леса лиственные: дуб, ясень, береза, клен, липа и другие, из кустарников встречаются жимолость, акация, крушина.

Почвы – выщелоченный чернозем, наиболее плодородный в Тульской области. Арсенал полезных ископаемых невелик – это глины, песок и щебень. Кроме Красивой Мечи, Зуши, Каменки, Ситовой Мечи и прочих рек и речек, в районе имеются многочисленные груды и водоемы.

Площадь лесов незначительна. Большая часть земель находится под сельскохозяйственными угодьями; из 79,5 тыс. га земельной площади 57,6 тыс. га – пашня. Из древесных пород преобладают дуб, береза, ясень, клен, липа; из кустарников – акация, жимолость, крушина.

Через район проходят автомобильные дороги : Р141 Ефремов – Лопатково, которая соединяет между собой М2 (Е105) «Крым» и М4 (Е115) «Дон»; Р120 Ефремов – Орел и Р147 Ефремов–Чернь.

Железная дорога через район не проходит.

При селе Ситове, в соседнем Троицком–Медведках, в хуторе Меньшом Кадном и деревне Яблоновой находилось крупнейшее земельное владение И. С. Тургенева. В этих местах он неоднократно бывал, охотился, беседовал с крестьянами и помещиками. Впечатления от этих встреч легли в основу многих его произведений.



ЦЕРКОВЬ МИХАИЛА АРХАНГЕЛА

Всего в селе Архангельское в разное время были построены четыре храма.

Во второй половине 1700-х годов первый храм пришел в негодность и в 1771 году был построен второй деревянный Успенский храм на средства помещицы Анастасии Петровны Свечиной. Третий храм в селе Архангельское был построен на средства сына Анастасии Петровны и Иван Иванович Свечинных, Петра Иванович Свечина. И, наконец четвертый, каменный храм (строительство 1844–1853 гг.) местный помещик дворянин Николай Александрович Шишков устроил однопрестольный, но без трапезы и колокольни, храм Успения Божьей Матери.

В конце 1990-х годов храм Успения Божьей Матери после многих десятилетий забвения вновь открылся и начал службу уже как храм во имя Архангела Михаила.

Каменский район, с. Архангельское, ул. Советская, д. 35

N 53° 16.1267' E 37° 41.8555'



11

КИМОВСКИЙ РАЙОН

Административный центр: **г. Кимовск**

Жизнь – есть все. Жизнь – есть Бог. Все перемещается и движется, и это движение есть Бог. И пока есть жизнь, есть наслаждение самосознания Божества.

Лев Толстой. «Война и мир»



- **Телефонный код:** 8 (48735)
- **Почтовый индекс:** 301720
- **Статус:** муниципальный район
- **Включает:** 8 муниципальных образований
- **Население:** 42 680 чел. (2010)
- **Плотность:** 38,38 чел./км²
- **Площадь:** 1 112 км²
- **Официальный сайт района:** www.admkimovsk.ru

**GREEN** MAP**АВТОМАРШРУТ**

Подробнее рассчитать автотурмаршрут с объектами туризма можно на сайте www.greenrussia.travel/map



Фото: Сергей Горбунов



222

Тульская область | Кимовский район

№1, 2013



Кимовский район расположен на востоке Тульской области. Граничит с районами Тульской области: Новомосковским, Узловским, Богородицким, Куркинским, а также с районами Рязанской области.

29 ноября 1926 года центр Карачевского района Тульской губернии был перенесен в д. Михайловка при станции Епифань, а район переименован в Михайловский.

В 1929 году в результате упразднения губерний район вошел в состав Тульского округа Московской области.

31 декабря 1930 года после ликвидации округов район попал в прямое подчинение Московской области и был переименован в Кимовский (в честь КИМ – Коммунистического интернационала молодежи), чтобы не путать с Михайловским районом бывшего Рязанского округа.

26 сентября 1937 года район вошел в состав вновь образованной Тульской области.

С 1963 по 1965 год район был упразднен, его территория разделена между Богородицким и Новомосковским районами.

В 2006 году району присвоен статус муниципального района, город Кимовск вошел в состав района как городское поселение.

Территория современного Кимовского района – некогда безбрежное Дикое Поле – осваивалась в глубокой древности. В XII–XIII веках, близ нынешней деревни Колодези находился летописный город Дорожень. Прерванное на долгие столетия натиском кочевой кровожадной вольницы, повторное заселение этих земель возобновилось лишь в середине XVI веков. Именно тогда в верховьях Дона появилась крепость Епифань.

Поселок городского типа Епифань в Кимовском районе Тульской области до сих пор сохраняет свой древний облик, множество старинных улочек и памятников истории. Населенный пункт основан в 60–х годах XVI века князем Иваном Мстиславским, племянником царя Ивана IV Грозного. Это был важный стратегический пункт, обнесенный рвом и деревянным частоколом. Находясь на пути татарских набегов, он часто подвергался нападениям крымчаков, особенно в XVII веке, в последний раз – в 1659 году. В 1606–1607 годах епифанцы принимали активное участие в восстании Ивана Болотникова; через Епифань проходил путь его войска.

В 1708 году Епифань была приписана к Московской губернии, в 1719 году – к Тульской провинции той же губернии. После 1777 года по указу императрицы Екатерины II стала центром уезда со своим гербом.

В 1–й половине XIX века на Красной площади Епифани был построен Никольский собор – одно из лучших архитектурных сооружений губернии; колокольня и башня соборной ограды с церковным ансамблем сохранились с конца XVII века.

Климат умеренно–континентальный.

Основные реки – Дон, Непрядва, Мокрая, Сухая Табола, Сукромна, Сизовка.

В районе проходит граница степной и лесостепной климатической и растительной зоны и начинается черноземная полоса. На неделю раньше, чем в г.Туле в Кимовском районе происходит таяние снегов, начинается сев и прилетают грачи.

Есть одноименная железнодорожная станция (ж. д. магистраль «Тула–Ряжск») и автостанция, с которой отправляются автобусы в такие города, как Москва, Тула, Рязань, Новомосковск, Узловая и прочие населенные пункты.

Основные достопримечательности района: на территории района располагается музей–заповедник «Куликово поле». Филиалы музея располагаются: в селе Монастырчино – музейно–мемориальный комплекс, в рабочем поселке Епифань – музей истории русского купечества. Основным объектом паломнического туризма является с. Себино – родина Матроны Московской. Также в п. Епифань находится Никольский собор, который является уменьшенной копией Исаакиевского собора в Санкт–Петербурге.





жилой дом с гостиной, спальней и кабинетом, торговую лавку с подвалом, хозяйственный двор, огород и баню.

В усадьбе показаны особенности быта, семейных отношений, духовных и материальных потребностей епифанских купцов. Важная роль в музейной экспозиции отводится торговле, которая занимала главное место в жизни хозяев усадьбы.

Лавка Байбаковых позволяет ощутить особый колорит торгового процесса той эпохи, запросы местных жителей, моды.

Кимовский район, п. Епифань,
ул. Кимовская, д. 8

(4872) 36-18-40

epifan@kulpole.ru



- храм Рождества Богородицы – построен в 1884 г., архитектор А. Бочарников, храм отреставрирован в 1980 г.
- памятник Великому Московскому князю Дмитрию Ивановичу Донскому – 1980 г., скульптор О. Комов; установлен в Монастырщине 14 октября 2000 г., ранее находился в экспозиции музея Куликовской битвы на Красном Холме
- аллея памяти

Экспозиция музея состоит из четырех залов. Один из залов посвящен социально-экономическому развитию Руси до монгольского нашествия. Здесь представлены ремесленные орудия и предметы производства, ювелирные украшения, печь XIII века и др.

Подробнее с историей, бытом, культурой, традициями Куликова поля посетители могут познакомиться сенсорные киоски. Созданный сотрудниками музея-заповедника мультимедийный проект «Энциклопедия Куликова поля» – первый в музеях Тулы и Тульской области.



Кимовский район, с. Монастырщино

МУЗЕЙ ИСТОРИИ РУССКОГО КУПЕЧЕСТВА

TOP
44

Музей истории русского купечества в п. Епифань основан в 1998 году. Первый музей в Епифани был создан еще в 1886 году – Епифанский краеведческий музей. Возрождая музейные традиции, в 1998 году государственный музей-заповедник «Куликово поле» в садовом комплексе мещанки А. И. Байбаковой открывает историко-этнографический музей.

Усадьба мещан Байбаковых, типичная для уездного города России конца XIX – начала XX вв., включает в себя

МУЗЕЙНО-МЕМОРИАЛЬНЫЙ КОМПЛЕКС В С. МОНАСТЫРЩИНО

Музейный комплекс в с. Монастырщино был открыт 19 сентября 2000 г. Село Монастырщино – одно из исторических мест Куликова поля. Здесь, по преданию, были похоронены русские войны, павшие в Куликовской битве.

Состав комплекса:

- музей Куликова поля – расположен в здании бывшей приходской школы, построено в 1899–1900 гг., отреставрировано в 2000 г.

**СЕЛО СЕБИНО –
РОДИНА СЯКОЙ МАТРОНЫ МОСКОВСКОЙ**

Село Себино Тульской области – родина святой праведной старицы Матроны, Московской Чудотворицы.

Блаженная Матрона (Никонова Матрона Дмитриевна) родилась в 1885 году в бедной крестьянской семье. С детства Матрона начала предсказывать различные события и исцелять тяжело больных людей. К дому Никоновых в Себино нескончаемым потоком шли люди за помощью и исцелением.

В 1925 году Матрона, опасаясь за судьбу своих близких, переехала из родного села в Москву, где до конца своих дней вынуждена была скитаться по чужим квартирам. Очень скоро молва о матушке Матронушке разнеслась по всей Москве. К ней пошли вереницей люди, в день она принимала до 40 человек, и молилась о каждом. Несмотря на тяжелые недуги, Матрона имела необыкновенную внутреннюю силу, которой она делилась с окружающими людьми.

Общаясь с ней, они нередко забывали, что перед ними незрячий обездвиженный человек. Уже будучи тяжело больной, она продолжала принимать посетителей.

Кимовский район, с. Себино

**МОЛОДЕЖНЫЙ НАУЧНЫЙ ЦЕНТР «БАЗА ЭКСПЕДИЦИИ».
ГОСТИНИЦА ГОСУДАРСТВЕННОГО
МУЗЕЯ-ЗАПОВЕДНИКА «КУЛИКОВО ПОЛЕ»**

Открыт в 2011 году, располагается на территории села Монастырщино, находится в пяти минутах ходьбы от музея Куликовской битвы – крупнейшего в России музея средневекового сражения и в 2 км от места сражения 1380 года. Служба приема и размещения принимает гостей круглогодично. Ценовая политика позволяет выбрать тип размещения в соответствии с индивидуальными запросами и пожеланиями. Каждый корпус оснащен оборудованной кухней, а в номерах есть все необходимое для комфортного пребывания.

Размещение:

- Корпус «Профессорский» (на 20 человек): комфортные одноместные, двухместные и трехместные номера категории «люкс» и «полулюкс».
- Корпус «Студенческий» (на 20 человек): уютные одноместные, двухместные и трехместные номера категории «стандарт».

Услуги:

- Конференц-зал (40 мест)
- Банкетный зал (40 персон)
- Экскурсии по музеям и памятным местам Куликова поля
- Интерактивные программы (по предварительной заявке)
- Прокат спортивного инвентаря и оборудования для барбекю
- Ежегодные культурные мероприятия музея

Кимовский район,
с. Монастырщино

(48735) 3-15-49,
(4872) 36-28-34

hotel@kulpole.ru
tourism@kulpole.tula.net



**МЕЖРЕГИОНАЛЬНАЯ ВОЕННО-СПОРТИВНАЯ ИГРА «МАРШ-БРОСОК «КУЛИКОВО ПОЛЕ»**

Юношеские команды собираются на Первом ратном поле России, чтобы помериться силами не только в стрельбе из винтовки, в работе с металлоискателями, в выносливости на 10 километровом марш-броске и на полосе препятствий, но и в знаниях отечественной истории.

Участники – организованные группы по предварительной заявке.

Дата: 23 февраля. **Организатор:** государственный военно-исторический и природный музей-заповедник «Куликово поле».

Кимовский район, с. Монастырщино,
Куркинский район, д. Ивановка

(4872) 36-28-34

tourism@kulpole.tula.net

**ЕПИФАНСКАЯ МАСЛЕНИЦА**

Музей-заповедник «Куликово поле» приглашает вас на Епифанскую Масленицу к купцу Байбакову.

В этот день вас ждет:

- интерактивная программа «Широкая Масленица» и увлекательный рассказ об особенностях празднования каждого дня масленичной недели
- мастер-класс «Обрядовые куклы» и изготовление куклы Масленицы

- снежные игры и забавы на открытой площадке
- чаепитие с блинами, вареньем, пряниками

Также вы сможете посетить мемориальный комплекс в с. Монастырщино (музей Куликовской битвы), мемориал на Красном холме. Программа «Купеческая масленица» проводится только для организованных групп.

Дата: 16 марта. **Организатор:** государственный военно-исторический и природный музей-заповедник «Куликово поле».

Кимовский район, п. Епифань

(4872) 36-28-34

tourism@kulpole.tula.net

**ВСЕРОССИЙСКАЯ АКЦИЯ ПАМЯТИ «ЗЕЛЕНАЯ ДУБРАВА»**

Всероссийская акция памяти «Зеленая Дубрава» проходит под девизом «Я помню! Я горжусь!» и носит благотворительный характер. Акция направлена на увековечивание памяти воинов, погибших за Отечество во все времена. Весной и осенью каждый гражданин может стать участником акции и посадить дерево в легендарном месте в память о человеке, отдавшем свою жизнь в боях за Россию или сделать добровольное пожертвование на восстановление Зеленой Дубравы.

Дата: 13 и 27 апреля, 26 октября. **Организатор:** государственный военно-исторический и природный музей-заповедник «Куликово поле».

Кимовский район,
с. Монастырщино

(4872) 36-28-34

tourism@kulpole.tula.net

**ФЕСТИВАЛЬ НАРОДНЫХ ТРАДИЦИЙ «БЫЛИНА»**

В рамках фестиваля «Былина» проводится конкурс фольклорных коллективов, подворий православных и церковно-приходских школ и интернатов, соревнования по лапте среди детских и юношеских команд, турнир конструкторов и пилотов воздушных змеев.

Фестивальная программа открыта для индивидуального участия всех желающих.

Дата: 18 мая.

Организатор: государственный военно-исторический и природный музей-заповедник «Куликово поле».

Кимовский район,
с. Монастырчино

(4872) 36-28-34

tourism@kulpole.tula.net

**ФЕСТИВАЛЬ АВТОРСКОЙ ПЕСНИ**

Одно из знаковых ежегодных событий в мире бардовского движения России и ближнего зарубежья, приуроченное ко Дню памяти Дмитрия Донского. Фестиваль авторской песни «Куликово поле» – это не только встреча старых друзей, но и новые знакомства и новые песни.

Участники – члены творческих объединений, клубов, авторы и исполнители произведений в жанре авторской (бардовской) песни.

Дата: 24-26 мая.

Организатор: государственный военно-исторический и природный музей-заповедник «Куликово поле».

Кимовский район,
с. Монастырчино

(4872) 36-28-34

tourism@kulpole.tula.net

**ДЕНЬ РОССИИ НА КУЛИКОВОМ ПОЛЕ**

Для многих жителей центральной России уже стало традицией отмечать главный государственный праздник страны на Куликовом поле – Первом ратном поле России.

День России на Куликовом поле – прекрасная возможность познакомиться с культурно-историческим наследием Тульского края и стать участником торжественных мероприятий в селе Монастырчино и на Красном холме.

В программе праздника: турнир спортсменов силового экстрима «Богатырские игры», фестиваль воздушных змеев, концертная программа, летняя Краснохолмская ярмарка, торжественные проводы призывников в ряды Российской армии на Куликовом поле.

Дата: 12 июня.

Организатор: государственный военно-исторический и природный музей-заповедник «Куликово поле».

Кимовский район, с. Монастырчино,
Куркинский район, д. Ивановка

(4872) 36-28-34

tourism@kulpole.tula.net

**МЕЖРЕГИОНАЛЬНЫЙ ФЕСТИВАЛЬ ЕПИФАНСКАЯ ЯРМАРКА «НА ДОНУ СТОИМ! ДОН СЛАВИМ!»**

Ежегодно на центральной площади некогда крупного уездного города Епифань проводится фестиваль, участниками которого становятся народные умельцы, творческие коллективы, фермеры из разных городов и станций, расположенных в бассейне реки Дон.

В программе ярмарки: концертная программа, театрализованное выступление Епифана, Евдокии и их внука Епишки, продажа меда урожая 2013 года, выставка-продажа изделий художественного и декоративно-прикладного творчества, мастер-классы народных умельцев и игровые программы.

Дата: 11–19 августа.

Организатор: администрация МО Кимовский район, администрация МО Епифанское, государственный военно-исторический и природный музей-заповедник «Куликово поле».

Кимовский район, п. Епифань

(48735) 5-29-92, 7-21-57,
(4872) 36-18-40

tourism@kulpole.tula.net

**МЕЖДУНАРОДНЫЙ ВОЕННО-ИСТОРИЧЕСКИЙ ФЕСТИВАЛЬ «ПОЛЕ КУЛИКОВО»**

Историческая реконструкция сражения, приуроченная к годовщине Куликовской битвы, на Первом ратном поле России. Гостям Куликова поля предоставляется прекрасная возможность погрузиться в эпоху настоящего Средневековья. В рамках фестиваля проводится турнир по историческому фехтованию, турнир лучников, конкурсы исторической реконструкции доспеха и костюма, бугурты, конный турнир, историческая ярмарка.

Дата: 8–13 сентября.

Организатор: государственный военно-исторический и природный музей-заповедник «Куликово поле».

Кимовский район, д. Татинки

(4872) 36-28-34

tourism@kulpole.tula.net

**ДЕНЬ ВОИНСКОЙ СЛАВЫ РОССИИ – ПРАЗДНОВАНИЕ ГОДОВЩИНЫ КУЛИКОВСКОЙ БИТВЫ**

Торжественные мероприятия, посвященные празднованию Дня воинской славы России – Дня победы русской рати под руководством великого московского князя Дмитрия Донского над золотоордынским войском.

В программе праздника: театрализованная реконструкция средневекового сражения, показательные турниры и поединки участников фестиваля «Поле Куликово», интерактивные военно-исторические биваки, театрализованный концерт «Куликово поле встречает гостей»,

Краснохолмская ярмарка и выставка-конкурс «Ратные поля России в народном искусстве».

Дата: 14–15 сентября. **Организатор:** государственный военно-исторический и природный музей-заповедник «Куликово поле».

Кимовский район, с. Монастырщино,
Куржинский район, д. Ивановка

(4872) 36-28-34

tourism@kulpole.tula.net



Каменная церковь построена в 1810–1850-е гг. Пять престолов: главный – во имя свт. Николая, архиеп. Мир Ликийского, в приделах – во имя архистратига Михаила и мч. Иоанна Воина, в трапезной приделы – во имя прор. Илии и в честь иконы Божьей Матери «Троеручицы». Большой комплекс, состоящий из фрагмента старого собора (XVIII в.) с почти шатровой колокольней и соединенного с ним колоннадой нового собора (1850 г.) – величественного образца классицизма.

Кимовский район, п. Епифань

N 53° 49.5720' E 38° 33.1620'



ЦЕРКОВЬ УСПЕНИЯ ПРЕСВЯТОЙ БОГОРОДИЦЫ БЫВШЕГО ЕПИФАНСКОГО МОНАСТЫРЯ

Приход образован в 1764 г. после упразднения Успенского мужского монастыря, приписанного к Пройковой Успенской пустыни Липецкого уезда Тамбовской губернии. Время построения каменной церкви не установлено. Два престола: главный – в честь Успения Пресвятой Богородицы, в приделе – в честь иконы Тихвинской Божьей Матери.

Кимовский район, п. Епифань

N 53° 49.6636' E 38° 32.8572'



ЦЕРКОВЬ КАЗАНСКОЙ ИКОНЫ БОЖЬЕЙ МАТЕРИ

Каменный храм построен помещиком Михаилом Петровичем Власовым в 1753 г. Два престола: главный – в честь иконы Казанской Божьей Матери, в приделе над трапезной – во имя Двенадцати Апостолов. В конце XVII в. его посетил император Петр Великий. В память этого события устроен был памятник, который до сего дня не сохранился. В советское время храм был закрыт, в 1994 году передан Церкви. Сегодня в нем два престола – во имя иконы Казанской Божьей Матери и мч. Лидии.

Кимовский район, с. Ивановько

N 54° 1.3009' E 38° 27.2898'



ЦЕРКОВЬ РОЖДЕСТВА ПРЕСВЯТОЙ БОГОРОДИЦЫ

Строительство церкви было начато по проекту архитектора Александра Бочарникова в 1850 году и растянулось на годы, поскольку велось на средства местных прихожан. В период с 1867 по 1875 годы здесь был выстроен придел во имя архистратига Михаила и колокольня. Три престола: главный – в честь Рождества Пресвятой Богородицы, в трапезной правый придел – во имя архистратига Михаила, левый – во имя прп. Сергия, игумена Радонежского.

Основана как мемориал Куликовской битвы на легендарном месте братской могилы русских воинов.

Рядом современный памятник Дмитрию Донскому и отдел музея Куликовской битвы.

Кимовский район, с. Монастырщино

N 53° 40.2476' E 38° 38.5890'

**ЦЕРКОВЬ БОГОЯВЛЕНИЯ ГОСПОДНЯ**

Сохранившийся каменный храм во имя Богоявления Господня с приделом во имя Рождества Пресвятой Богородицы построен в 1768 г. иждивением помещика генерал-поручика Михаила Львовича Измайлова.

В 1858 г. храм был возобновлен на средства новых владельцев села, графов Михаила Дмитриевича и Павла Дмитриевича Толстых.

В первоначальном виде храм существовал до 1875 г., когда его малая трапезная церковь была разобрана. Вместо нее на средства штабс-капитана Манского была построена большая трапезная с двумя приделами: во имя Рождества Пресвятой Богородицы и Всех Святых, а также колокольня. Они были освящены в 1880 г.

Кимовский район, с. Хитровщина

N 53° 57.7290' E 38° 47.1026'

**ЦЕРКОВЬ МИХАИЛА АРХАНГЕЛА**

Церковь расположена на крутом берегу реки Сухая Табола. Первоначальный приходской храм по сведениям 1830 г. был деревянным. В 1855 г. на средства князя Валериана Михайловича Голицына, а точнее, его жены – Дарьи Андреевны Голицыной (Ухтомской), был построен сохранившийся до настоящего времени каменный храм, который 6 июля 1856 г. был освящен во имя архистратига Михаила. При храме был устроен придел во имя мученицы Леониллы. В 1870–1874 гг. к храму была пристроена каменная колокольня.

Кимовский район, с. Хованщино

N 53° 41.0389' E 38° 50.7331'

**СВЯТОЙ ИСТОЧНИК В ЧЕСТЬ УСПЕНИЯ БОЖИЕЙ МАТЕРИ, РОДНИК**

Святой источник находится у подножия холма, на котором возвышается Успенская церковь.

От храма до источника ведут 40 ступенек вниз.

Святой источник исцеляет от болезней суставов.

Кимовский район, п. Епифань

**СВЯТОЙ ИСТОЧНИК В ЧЕСТЬ ИКОНЫ БОЖИЕЙ МАТЕРИ «ТРОЕРУЧИЦА», РОДНИК**

Считается что, помолившись и искупавшись в источнике можно получить исцеление от болезней рук (например, боли в суставах), от последствий тяжелых операций и увечий.

Вода вытекает из-под алтаря храма и скапливается в железобетонном колодце. Не забудьте прихватить ведро, чтобы почерпнуть воду.

Кимовский район, с. Хованщино

**ПРУД В П. ГРАНКИ****Ловля рыбы на прудах**

Небольшой пруд, примерно 600х200 метров. Хороший подъезд на автомобиле.

Рыба: карп, карась серебряный, щука

Соимость рыбалки: бесплатно.

Кимовский район, п. Гранки

**РЫБОХОЗ «КИМОВСКИЙ»****Ловля рыбы на прудах**

Прудовой фонд включает в себя 1 нагульный пруд площадью 400 га и 6 зимовальных прудов площадью 4,5 га. Источником водоснабжения нагульного пруда являются реки Донец и Лютая, паводковые воды. Организованный отдых на берегу водоемов.

Рыба: карп, белый амур.

Соимость рыбалки: пруд платный, подробная информация по телефону.

Рыбохоз «Кимовский»
Кимовский район, п. Приозерный

(4872) 34-20-66, 34-48-62,
8-910-940-34-63

www.tularibhoz.ru
fishfarm_doc@mail.ru



Одноразовые товары – еще одно бедствие общества потребления, наряду с избыточной упаковкой. В результате производства и использования одноразовых товаров тратится огромный объем невозполнимых природных ресурсов, а вокруг нас растут свалки.

Производство 1000 одноразовых пластиковых ложек требует расхода в 10 раз большего количества энергии и природных ресурсов, чем производство 1 стальной ложки даже при условии, что ее придется помыть 1000 раз. Для того, чтобы пластиковая ложка или тарелка разложилась в естественных условиях, необходимо от 100 до 1000 лет (в зависимости от материала и размера).

Приобретая и используя одноразовые товары, мы поступаем не как рачительные хозяева, а как загулявший купчик, поджигающий денежные купюры.

Чтобы предотвратить негативные последствия использования одноразовых товаров, используйте следующие советы:

- Выбирайте товары, которые могут быть использованы многократно. Такие товары помогают сократить количество отходов, при этом вы экономите ресурсы, которые могли бы быть потрачены на производство нового товара. Например, используйте на работе перезаряжающиеся картриджи для принтера, ксерокса. Так вы сократите не только количество отходов, но и расходы на покупку нового картриджа.
- Используйте одноразовые предметы только когда это необходимо и в количестве не больше необходимого. Например, берите только одну салфетку или пакетик с кетчупом, если больше вам не нужно.
- Если вы не можете обойтись без одноразовой посуды, пользуйтесь бумажной посудой. Для ее разложения требуется несколько месяцев, а не сотен лет, как для пластиковой посуды. К тому же, на ее производство затрачивается гораздо меньше энергии, чем на производство пластиковой.
- Старайтесь не выкидывать одноразовые предметы, но использовать их для других целей. Например, в упаковке из-под йогурта можно держать рассаду. Контейнер, в котором вы купили салат, можно использовать для хранения продуктов в холодильнике.





Город Кимовск расположен на месте бывшего поселения Большой Михайловки, которое ведет свою историю предположительно с начала XVII века. Поселение относилось к Гранковскому приходу. Церковь в Гранках была построена во имя архангела Михаила, поэтому окружающие деревни и починок назывались Михайловками.

Вся история Михайловки (а затем и Кимовска) связана с железной дорогой. После реформы 1861 года в России быстро начала развиваться промышленность. Важность новой дороги была обусловлена тем, что железная дорога была в только одном направлении – с севера на юг, а в широтном направлении дороги не было. Строительство Сызрань–Вяземской железной дороги началось в 1869 году, а уже 16 декабря 1874 года по ней прошел первый паровоз. Вначале все мосты на железной дороге до самого Скопина были деревянными, лишь мост через реку Дон у деревни Ренево был металлическим. В 1915 году деревянные мосты на железной дороге (через ручьи и овраги) были заменены на каменные.

Вокзал и прилегающая к нему территория были одним из самых притягательных мест для жителей Михайловки и рабочих железной дороги. Как и на всех станциях того времени, к приходу пассажирского поезда собирались местные жители и много молодежи.

При строительстве железной дороги западнее вокзала, в овраге была сделана плотина, образовавшая небольшое, но достаточно глубокое водохранилище, которое существует и поныне. Называют его по–старому: Казенный пруд.

Июнь 1929 года написал еще одну строку в историю Кимовска: семь комсомольцев Михайловки организовали колхоз, который и дал в последующем название городу Кимовску. В 1929 году исполнялось 10 лет со дня образования Коммунистического Интернационала Молодежи (КИМ), поэтому колхоз был назван «Имени 10-летия КИМа». Через некоторое время колхоз просто стал называться «имени КИМа». Позже так стали называть весь поселок, а затем и весь район.

В 1948 году деревня Михайловка была отнесена к категории рабочих поселков и получила название рабочий поселок Кимовск. А в 1952 году поселок получил статус города.

В экспозиционном зале Кимовского историко–краеведческого музея можно познакомиться с историей Елифанского уезда и знаменитыми политическими и общественными деятелями того времени, историей возникновения и развития города Кимовска.



КИМОВСКИЙ ИСТОРИКО–КРАЕВЕДЧЕСКИЙ МУЗЕЙ

Музей – самое молодое учреждение культуры Кимовского района. Но за годы своего недолгого существования музей успел снискать любовь и уважение не только своих земляков, но и жителей самых разных уголков России. Визитной карточкой музея является Карта памятников истории, культуры и природы Кимовского района.

В экспозиционном зале музея представлены: предметы времен Великой Отечественной войны (фотографии кимовчан – участников войны, письма с фронта, образцы оружия и боеприпасов), жилая комната 50–х годов, предметы шахтерского труда (парадный шахтерский мундир, шахтерские лампы, каски, самоспасатель и др.), коллекция фотоаппаратов, коллекция денежных знаков, коллекция природных материалов, найденных на территории Кимовского района.

Работает постоянная выставка местных художников.

г. Кимовск,
ул. Толстого, д. 34

(48735) 5-98-55

–





ВАСИЛЕК РУССКИЙ

Описание вида

Многолетнее стержнекорневое травянистое растение высотой до 140 см. Стебли крепкие, одиночные или немногочисленные. Листья плотные, перисто-раздельные, с хрящеватым зубчатым краем. Растение сизоватое от воскового налета, голое, только в пазухах прикорневых листьев с шерстистым опушением. Корзинки крупные, одиночные или их 2–3. Цветки лимонно–желтые, выгорающие до кремово–белых. Плод – семянка длиной до 8 мм, с коротким беловатым хохолком.

Распространение

Восточноевропейско–западносибирский лесостепной вид. В Тульской области находится на северной границе ареала. Встречается в Богородицком, Ефремовском, Кимовском, Куркинском и Плавском районах.

Численность

На территории области известны 7 популяций, из которых только одна крупная, насчитывающая десятки особей. Остальные популяции по численности и площади невелики.

Принятые меры охраны

Вид запрещен к сбору на территории области. Культивируется во многих ботанических садах.

Необходимые меры охраны

Контроль состояния известных популяций. Организация памятника природы «Оползневой склон у д. Мещерино» в Плавском районе, где находится крупнейшая в области популяция вида.



Василек русский – *Centaurea ruthenica* lam.

Статус: 1–я категория. Вид, находящийся под угрозой исчезновения.

В 2010 году впервые издана «Красная книга Тульской области: растения и грибы», официальное издание, содержащее сведения о состоянии, распространении и необходимых мерах охраны 292 объектов растительного мира, в том числе 165 видов сосудистых растений, 44 – моховидных, 25 – лишайников и 58 видов грибов.

12

КИРЕЕВСКИЙ РАЙОН

Административный центр: г. Киреевск

Искусство есть микроскоп, который наводит художник, на тайны своей души и показывает эти общие всем тайны людям.

Лев Толстой



- **Телефонный код:** 8 (48754)
- **Почтовый индекс:** 301260
- **Статус:** муниципальный район
- **Включает:** 11 муниципальных образований
- **Население:** 74 996 чел. (2010)
- **Плотность:** 80,55 чел./км²
- **Площадь:** 931 км²
- **Официальный сайт района:** www.kireevsk.tulobl.ru



GREEN MAP

АВТОМАРШРУТ



Подробнее рассчитать автотрассу с объектами туризма можно на сайте www.greenrussia.travel/map



Фото: архив WFF



234

Тульская область | Киреевский район

№1, 2013

**GREEN TRAVEL****О РАЙОНЕ**

Основные водные артерии – реки Упа, Шат, Шиворонь, Уперта, Олень. Встречаются пруды, озера карстового происхождения, болота с запасами перегноя и торфа. Распространены овраги и балки. На территории Красного Яра сохранились остатки засек. По склонам балок, оврагов, в поймах речных долин сохранилась степная растительность, образуя живописные луга.

В древности на территории современного Киреевского района обитали вятичи. Предполагается, что их город Дедославль, упомянутый в Ипатьевской летописи, находился на месте нынешнего села Дедилово и был столицей племенного союза. Киреевская земля хранит множество памятников археологии – древних городищ, селищ, курганов.

В середине XII в., в период феодальных войн на Руси, в Дедославле проходили славянские веча – собрания. После татаро-монгольского нашествия город и его округа надолго опустели. В 1554 г. на старом городище появилась крепость под названием Дедилов, вошедшая в оборонительную линию Московского государства. Город встал на самом Муравском шляхе, перекрыв степнякам дорогу на Москву. В XVI в. на Шиворони за Дедиловом происходили многократные стычки с татарами. Особенно опустошительным было нападение орды Девлет-Гирея в 1552 г., когда 21 июня он внезапно появился под Тулой с большим, хорошо вооруженным войском. 24 июня русские отбили штурм татарских войск под Дедославлем. Там их настигли войска князей П. М. Щенятева и А. М. Курбского и в жестокой схватке разбили у реки Шиворони. Сейчас на месте памятного сражения возвышается деревянный крест. Для освоения стратегически важной местности в конце 50–х–начале 60–х гг. XVI в. под Дедиловом были поселены казаки, поступившие на службу к Московскому царю. Возглавлял их князь Дмитрий Вишневецкий.

Через район проходят автомобильные дороги местного значения, связывающие Киреевск с другими районными центрами области и Тулой, а также проходит железнодорожная магистраль Вязьма – Сызрань. Автомобильные дороги местного значения связывают Киреевск с Тулой, Болохово, Липками, другими районными центрами области.

Из памятников архитектуры в Киреевском районе сохранились Покровская церковь 1763 г. в с. Богучарово, Никольская церковь 1790–1851 гг. в с. Панино и Покровская церковь конца XIX – начала XX вв. в с. Новоселидбненное. В с. Дедилово стараниями о. Трифона (в миру Николай Анатольевич Ботруков) при поддержке прихожан реставрирован храм Праскевы Пятницы, построен рубленый храм преподобного Серафима Саровского, церковный дом и водосвятная часовня.

Гордость Киреевского района – мемориальный комплекс «Курган Бессмертия» – памятник героям–защитникам тульской земли, эскиз и макет которого выполнены художником Н. Н. Петровичевым.

На территории района расположен памятник природы – Красное озеро.

В селе Долгое расположено святой источник иконы Богородицы «Всех скорбящих радость».

**GREEN TRANSPORT****АЗС «ЛУКОЙЛ», ЭКОТОПЛИВО ЕВРО-5**

АЗС №326, Киреевский район, м. о. Дедиловское, автодорога М–4 «Дон», 213 км + 300 м (справа)

АЗС №329, Киреевский район, м. о. Дедиловское, 213 км а/д «Москва–Воронеж» (слева)

**GREEN HOTEL****ПРОЖИВАНИЕ**

Гостиница «Иконки»
Киреевский район, д. Иконки

8-962-277-57-22,
8-953-192-89-05

www.ikonkitula.ru
savinovia@gmail.com



**МЕМОРИАЛЬНЫЙ КОМПЛЕКС «КУРГАН БЕССМЕРТИЯ»**

Гордость Киреевского района – мемориальный комплекс «Курган Бессмертия» – памятник героям-защитникам тульской земли. Эскиз и макет мемориала выполнены художником Н. Н. Петровичевым при участии бывшего главного инженера отдела строительства и архитектора Тулоблисполкома Б. Д. Сергеева, скульпторов Тульского художественного фонда.

Открытие мемориала состоялось 7 мая 1975 г., в канун 30-летия Победы. В состав комплекса входят две скульп-

туры: воин с преклоненным коленом и женщина–мать; в центре – Вечный огонь и пять братских могил, где захоронены около пяти тысяч человек. В переднюю лобовую стелу Кургана замурованы Книга Славы и обращение к потомкам, в боковой части центральной аллеи – металлические ампулы с землей городов–героев.

Курган Бессмертия – священное место для жителей района и области. Здесь проходят различные мероприятия, посвященные торжественным и памятным датам в жизни края и страны.

Киреевский район, на развилке дорог Тула–Новомосковск и Быковка–Богородицк

**КРАСНОЕ ОЗЕРО**

Находится на пологом склоне водораздела рек Шата и Шиворони в истоках Медвенского ручья на дне провально–эрозионной котловины глубиной 4–6 м. Со всех сторон окружено строениями одноименной деревни. Озеро провально–карстовое, состоящее из двух слившихся кастовых воронок. Максимальная ширина его 160 м, глубина до 8,5 м. Вода слабо мутноватая, по химическому составу гидрокарбонатная, кальциево–магниева с минерализацией 0,2 г/л.

Киреевский район, п. Красные озера

**ФЕСТИВАЛЬ****«ДЕДОСЛАВЛЬ – КОЛЫБЕЛЬ ЗЕМЛИ ТУЛЬСКОЙ»**

Реконструкция военных баталий, ярмарка мастеров декоративно–прикладного творчества, концертная программа с участием фольклорных коллективов.

Дата: 19 августа.

Организатор: администрация МО Киреевский район.

Киреевский район,
с. Дедилово

(48754) 6-15-46

kiradministr@mail.ru



Делайте покупки в магазинах, расположенных рядом с домом. Сейчас для извлечения сверхприбылей строятся удаленные торговые точки (гипермаркеты и пр.), часто за пределами города. При этом на вас перекалдываются транспортные расходы и затраты времени.



ного поезда и в память мученической

ЦЕРКОВЬ ТРОИЦЫ ЖИВОНАЧАЛЬНОЙ

Храм во имя святой Троицы построен, по всей вероятности, во второй половине прошлого столетия местным помещиком Николаем Ивановичем Загряжским. В 1876 году в трапезной части храма устроен был на средства добровольных дателей алтарь во имя св. Николая Чудотворца. Некоторые из икон храма написаны в связи с событиями в жизни царствующего дома – в память чудесного спасения царской семьи во время крушения железнодорожного кончины императора Александра II.

Киреевский район, с. Ивровка

N 54° 9.0716' E 37° 57.8180'



Киреевский район, д. Новоселебное

ЦЕРКОВЬ ПОКРОВА ПРЕСВЯТОЙ БОГОРОДИЦЫ

Построен храм был в начале XIX века купцом Жуковым Иваном Ивановичем. Первоначально храм был деревянный, (ныне существующий, кирпичный), был построен в 1897 году.

В 30-х годах он был закрыт, использовался в качестве склада, зернохранилища. В 1946 году храм был открыт. В 1984 году в нем был пожар, в котором пострадали интерьер храма, книги, иконы, библиотека, архив. Вскоре все было отреставрировано и приведено в порядок.

N 54° 4.5128' E 37° 58.7735'



Сохранившаяся полуразрушенная Николаевская церковь построена в 1809 году, до этого момента существование церкви в Орловке не отмечено.

ЦЕРКОВЬ НИКОЛАЯ ЧУДОТВОРЦА

Располагается на реке Олень, в месте впадения в нее Орловского ручья. Деревня Орловка впервые упоминается в Писцовой книге города Дедилова 1588 года под названием «Село Новое Долгая слободка у правоповорота на речке Олешне» принадлежające князьям Голицыным. Уже тогда в селе существовала деревянная Воскресенская церковь с приделом Николая Чудотворца.

Киреевский район, д. Орловка

N 53° 53.4896' E 37° 58.9709'



Киреевский район, с. Долгое

СВЯТОЙ ИСТОЧНИК ИКОНЫ БОГОРОДИЦЫ «ВСЕХ СКОРБЯЩИХ РАДОСТЬ», РОДНИК

Расположен в лесу, в 3-х километрах от села Долгое. Первое упоминание о нем идет с 1855 г. – тогда на колодце чудодейственно появилась икона Богородицы «Всех скорбящих радость», после чего на месте колодца была построена деревянная часовня. В последующем эта икона была перенесена в церковь и один из пределов был освящен в честь этой иконы.

N 53° 57.9667' E 37° 47.1333'

**ГОСТИНИЧНЫЙ КОМПЛЕКС «ИКОНКИ»**

Расположен в живописном экологически чистом месте рядом с рекой Упой. Прекрасная возможность для сбора грибов и ягод в летний период.

Размещение: в 2–этажных коттеджах с комфортабельными номерами и каминным залом.

Услуги: спутниковое телевидение, интернет, площадки с мангалами, баня и сауна, спортивные площадки, дайвинг.

Подводная и обычная рыбалка: профессиональный

инструктор, имеются все необходимые снасти, зимняя и летняя рыбалка (щука, окунь, карась, плотва, головль, карп).

Киреевский район, д. Иконки

8-962-277-57-22,
8-953-192-89-05

www.ikonkitula.ru
savinovia@gmail.com

**ПРУД В П. ГАМОВСКИЙ****Ловля рыбы на прудах**

Большой пруд, не очень глубокий, очень хорошие условия для карпа, карася. До 2006 года это был рыбхоз.

Вам может пригодится и лодка, так как акватория большая. Берега, в основном, без деревьев. Глубины небольшие, на поплавочную удочку надо кидать весьма далеко, поэтому в основном пользуются донками. Спиннингисты предпочитают уходить в хвост, где имеются камыши.

Рыба: карп, карась серебряный, плотва, щука, окунь.

Стоимость рыбалки: бесплатно.

Киреевский район, п. Гамовский

**ПРУД В П. ШВАРЦЕВСКИЙ****Ловля рыбы на прудах**

Платный пруд.

Каскад из нескольких прудов. Возможен запуск форели.

До пруда – асфальт, вокруг пруда – грунтовая дорога.

Рыба: карп, плотва, щука, карп зеркальный, карась.

Стоимость рыбалки: 500 рублей/день, максимум 2 удочки, ограничений по весу нет.

Киреевский район, п. Шварцевский

**ПРУД «ПЯТНИЦКИЙ»****Ловля рыбы на прудах**

Пруд размером около 450 x 150 метров.

Рельеф водоема разный, есть глубины от 4 до 5 метров, практически везде присутствует трава, подход с любой стороны свободный, по берегам присутствуют деревья. В большинстве ловится крупный карась, есть карп, крупный ротан до 3 кг.

Рыба: карась серебряный, ротан, карп, карась золотой.

Стоимость рыбалки: бесплатно.

Киреевский район, п. Пятницкое



ВСЕРОССИЙСКИЙ ЭКОКОНКУРС ДЕТСКОГО РИСУНКА «ЗЕЛЕНАЯ РОССИЯ»

Чтобы стать участником нужно при-
слать организаторам на e-mail:
art@greenrussia.travel скан детского
рисунка с указанием: ФИО автора,
№ школы, № класса, города и страны,
названия рисунка, местности России,
нарисованной на рисунке. В конкурсе
принимают участие дети от 7 до 17 лет.

Призовой фонд: лучшие рисунки бу-
дут экспонироваться на передвиж-
ной эковывставке-экспозиции «Зеле-
ная Россия» в серии GREEN
EXHIBITION и размещены на страни-
цах экопутеводителя в серии GREEN
GUIDE, участники получат сертификаты,
а победители будут награждены
ценными призами.

Порядок проведения: рисунки на
конкурс принимаются с 1 января по
31 декабря 2013 г.



Сроки проведения: 1 января - 31 декабря 2013 г.

Тема конкурса: «Зеленая Россия».

Номинация конкурса: жизнь и путешествия в гармонии с природой.



Город Киреевск своим нынешним положением обязан казачьему поселению Киреевская, возникшему на левом берегу реки Олень в начале второй половины XVIII века. Уже тогда поселенцы занимались не только земледелием, но и добычей руды дуточным способом и ее кустарной обработкой, а также поставкой руды по грошовым ценам на железодельательные заводы Тулы. В 1928 году создается Киреевский рудник и начинается промышленное освоение и развитие горнорудных месторождений шахтным, а позднее и открытым способом. Строятся производственные, социальные и жилищные объекты, растет население поселка, особенно за счет прибывающих украинцев.

Длительное время главным богатством региона считался уголь. Рабочие поселки возле шахт возникали по мере развития Подмосковского угольного бассейна. В 1950–х гг. в районе действовали девять шахт, строились новые. В 1970–е гг. была введена в строй крупнейшая в Подмосковом угольном бассейне шахта «Владимировская». Сейчас добыча угля в районе не ведется. Место добывающей промышленности заняли другие отрасли: химическая, пищевая, легкая, деревообрабатывающая, машиностроение, металлообработка и др.

В 1956 году поселок Киреевский получил статус города Киреевск и райцентра, а Дедиловский район переименован в Киреевский.

В настоящее время по ряду объективных причин угледобыча в районе практически прекращена. Однако именно развитию горной промышленности Киреевск обязан своим появлением. В 1956 году рабочий поселок Киреевск был преобразован в город районного подчинения с присвоением ему наименования «город Киреевск». Угольщики создали новый облик района – важного промышленного центра Тульской области.

С 1987 года в городе работает Киреевский районный краеведческий музей. Экспозиция музея насчитывает свыше 5 тысяч экспонатов, рассказывающих об истории края с древнейших времен и до настоящего времени.



КИРЕЕВСКИЙ РАЙОННЫЙ КРАЕВЕДЧЕСКИЙ МУЗЕЙ

Киреевский районный краеведческий музей принимает гостей с 5 ноября 1987 года. Над сохранением и развитием коллекции музея работают девять сотрудников и четыре научных работника. В коллекцию музея входит более чем 4760 предметов, 2360 предметов коллекции представлены в экспозиции и входят в основные фонды музея. Основная экспозиция музея посвящена краеведению и рассказывает об истории древнего города Дедославля (1146 г.) – предполагаемой столице вятичей.

Музей выполняет работу по организации досуга ветеранов ВОВ, труда и правоохранительных органов в рамках клуба «Ветеран». Направления просветительской работы: сохранение и передача социальной памяти от предков к потомкам, показ ретрокинофильмов, пропаганда и популяризация местных народных промыслов и ремесел. Музей оказывает методическую помощь в краеведческой работе другим учреждениям культуры района, проводит работы по комплектованию фондов на краеведческом материале и учету и охране памятников истории и культуры. Ежегодно в музее проходят 10–15 выставок, экспозиция постоянно обновляется.

Режим работы: с 9:00 до 18:00, перерыв с 13:00 до 14:00. Выходной – воскресенье, понедельник.

г. Киреевск,
ул. Чехова, д. 6а

(48754) 6-27-57

–





ковного угольного бассейна. Рядом с шахтой был Болеховский.

В годы Великой Отечественной войны в Болеховском районе в ноябре 1941 проходили ожесточенные бои с немецко-фашистскими войсками.

В 1943 году рабочий поселок Болехово получил статус города районного подчинения. С 1963 года город вошел в состав Киреевского района, так как Болеховский район был упразднен.

С 2006 года Болехово является центром муниципального образования (городского поселения) «город Болехово», объединяющего кроме города поселки Побединский, Советский, Улановский. На территории г. Болехово находится семь крупных производственных предприятий, выпускающих широкий спектр продукции.



С 2006 года город является центром муниципального образования «город Липки», объединяющего кроме города поселок Комсомольский.

До 1991 года велась добыча угля, производство стройматериалов, работала пищевая промышленность. На сегодняшний день добыча угля прекращена.

Город имеет веерообразную планировку. Имеет самый сохранившийся и наиболее цельный градостроительный ансамбль, чем сравнивается с Суздалем, как его советский аналог. Центральная улица-аллея изобилует скульптурами сталинской эпохи, практически все здания города выстроены в едином стиле шахтерских городов послевоенной эпохи.

Болехово – город в Киреевском районе Тульской области. Расположен вблизи реки Шиворона (бассейн реки Оки).

Город Болехово известен с 70–80-х гг. XVI в. как село, принадлежавшее князьям Волховским.

До 1932 года село Болехово входило в состав Оболенского района Московской области.

История Болехова неразрывно связана с горнодобывающей промышленностью. В 1934 близ села Болехово была построена одна из самых крупных шахт Подмосковья – основан шахтерский поселок, названный

Липки – город в Киреевском районе Тульской области. Город известен с XVII в. как деревня Липки. В 1940-х в окрестностях деревни началась разработка угля.

В связи с разработкой Подмосковного угольного бассейна в 1949 г. деревня Липки была преобразована в рабочий поселок.

В 1951 году центральный поселок Липковских шахт отнесен к категории рабочих поселков с названием Липковский.

В 1955 году поселок Липковский получил статус города, и в это же время ему было возвращено прежнее наименование Липки.



КУРКИНСКИЙ РАЙОНАдминистративный центр: **п. Куркино**

*Живя с людьми, не забывай того,
что ты узнал в уединении. И в уединении
обдумай то, что узнал из общения с людьми.*

Лев Толстой



- **Телефонный код:** 8 (48743)
- **Почтовый индекс:** 301940
- **Статус:** муниципальный район
- **Включает:** 6 муниципальных образований
- **Население:** 11 032 чел. (2010)
- **Плотность:** 11,62 чел./км²
- **Площадь:** 949 км²
- **Официальный сайт района:** www.kurkino.tulobl.ru

**GREEN** MAP**АВТОМАРШРУТ**

Подробнее рассчитать автотмаршрут с объектами туризма можно на сайте www.greenrussia.travel/map



Фото: Петр Жудаков



Куркинский район расположен на юго–востоке Тульской области. С востока район граничит с Данковским районом Липецкой области и Милославским районом Рязанской области; с юга – с Ефремовским; с севера – с Кимовским и Богородицким; с запада – Воловским районами Тульской области.

Район образован 8 июля 1924 года в составе Ефремовского уезда Тульской губернии.

Земли нынешнего Куркинского района служили плацдармом для вторжения в русские рубежи огромных татарских полчищ. Активное освоение Дикого Поля началось лишь в середине XVII века. Первое упоминание о Куркино в письменных источниках относится к 1676 году. Сначала село входило в Данковский уезд Рязанской губернии, затем – в Ефремовский уезд Тульской губернии.

К концу XIX века Куркино стало крупным торговым селом, во многом благодаря своему выгодному местоположению: здесь проходил Елецко–Епифанский тракт, неподалеку пролегал ветка Смоленск – Козлов (Мичуринск) Сызрано–Вяземской железной дороги, открытая в 1899 году. Особенно славилось село своими сельскохозяйственными ярмарками, собиравшими торговый люд со всей губернии.

При впадении реки Непрядвы в Дон в сентябре 1380 года произошло сражение русского войска под предводительством великого князя Владимирского и Московского Дмитрия Ивановича, прозванного с той поры Донским, с полчищами Золотой Орды, которые привел на Русь темник Мамай.

По преданию, битва началась поединком богатырей – Челубея и инока Троицкого монастыря Александра Пересвета, которые после первой же сшибки свалились замертво, пронзив друг друга копьями.

У деревни Ивановка на Красном холме, где в день исторической битвы стоял шатер Мамай, в честь победы русского оружия установлены 28–метровая чугунная колонна–памятник Дмитрию Донскому (архитектор А. П. Брюллов, 1847–1850 гг.) и храм–памятник Сергия Радонежского (архитектор А. В. Щусев, 1913–1917 гг.), где сейчас размещается музейная экспозиция.

Непосредственно на Куликовом поле сосредоточена основная экспозиционная, экскурсионная работа музея–заповедника. Ежегодно в третьи выходные сентября на Красном холме проходят торжества во славу знаменательной победы, одержанной в Куликовской битве – крупнейшем сражении Средневековья. На праздничные мероприятия сюда съезжаются около 100 тысяч зрителей и участников военно–исторических фестивалей.

В своей усадьбе в с. Екатерининском Епифанского уезда (ныне Куркинский район) подолгу жил мемуарист, член Союза Благоденствия Степан Никитич Бегичев – брат писателя Дмитрия Никитича Бегичева. Здесь подолгу гостил Александр Сергеевич Грибоедов и писал главы комедии в стихах «Горе от ума».

В селе Екатерининском и близлежащем селе Никитинском жил и работал художник Василий Андреевич Тропинин.

В имении Кротком основоположник научного земледелия, профессор Иван Александрович Стебут создал в конце XIX в. образцовое хозяйство, впоследствии ставшее опытноэкспериментальной базой.

Автотрассы связывают Куркино с Тулой, Москвой, Богородицком, Киреевском, Кимовском, Ефремовом, населенными пунктами Липецкой области. Железнодорожное сообщение: станция Куликово Поле (Куркино) – станция Лев Толстой Липецкой области.

Одна из самых масштабных достопримечательностей района – исторический мемориальный комплекс «Куликово Поле». Он расположен в 23 км от п. Куркино, около д. Ивановка. Чуть дальше по трассе «Дон» (Москва–Ростов) расположен «Прощеный колодец».



**КУРКИНСКИЙ КРАЕВЕДЧЕСКИЙ МУЗЕЙ**

В 2013 году МУК «Куркинский краеведческий музей» исполнится 13 лет. На сегодняшний день в музее действуют 3 зала. Малый зал и зал военной истории края воссоздают героическое прошлое Куркинской земли. Об этом рассказывают постоянно действующие экспозиции: «Гордость и слава земли Тульской», «Куркино и куркинцы в годы ВОВ», «Оборона и освобождение Куликова поля и п. Куркино, год 41–й». Здесь представлены подлинные письма, редкие фотоснимки, предметы военного времени, элементы солдатской формы и обмундирования. За

разработку экспозиции «Оборона и освобождение Куликова поля и п. Куркино, год 41–й» музей в 2005 году получил грант Министерства культуры РФ в номинации «Патриотическое воспитание». В зале военной истории края периодически обновляются временные экспозиции, выставки, что позволяет полнее воссоздать военное прошлое и рассказать о судьбах наших земляков, участников современных войн, боевых операций в Афганистане, Чечне, Дагестане. Зал истории и этнографии был открыт 27 апреля 2007 года. В этнографическом зале была реконструирована русская изба XIX – XX вв. В музее можно увидеть традиционные сельхозорудия XIX в., инструменты и изделия куркинских гончаров, бондарей, валяльчиков валенок, сапожников, ткачих. Особый раздел собрания музея представляет народная кукла: соломенная, глиняная, текстильная, деревянная и т. д. Кроме русской избы, в зале представлены экспозиция: «Дворянские усадьбы края», «Л. Н. Толстой и Куркинский край», «Вернисаж местных художников», «Символы ушедшего века», а также ряд сменных выставок, отражающих историю возникновения и становления района.

Куркинский район, п. Куркино,
ул. Октябрьская, д. 41а

(48743) 4-13-56

kurkinokultura@yandex.ru

**ПРАЗДНИК УРОЖАЯ**

Ежегодный праздник, посвященный сбору урожая, плодородию и семейному благополучию. В этот день чувствуют и благодарят Богородицу за собранный урожай. В парке культуры и отдыха п. Куркино проводится праздник, где жители района и гости региона могут продемонстрировать свои сельскохозяйственные достижения, фантазийные композиции и др.

Дата: 25 августа.

Организатор: администрация МО Куркинский район.

Куркинский район,
п. Куркино

(4872) 4-13-56

kurkinokultura@yandex.ru



Устраивайте по крайней мере один вегетарианский день в неделю. Можно смело сказать, что вегетарианцы ежедневно экономят водные ресурсы планеты, ведь для ведения животноводства и производства продуктов животного происхождения требуется намного больше воды, нежели для выращивания овощей и фруктов.



ЦЕРКОВЬ СЕРГИЯ РАДОНЕЖСКОГО НА КУЛИКОВОМ ПОЛЕ

Еще в 1821–1824 годах генерал–губернатор А. Д. Балашов в развитие инициативы С. Д. Нечаева хотел создать на Куликовом поле мемориальный комплекс, в составе которого был бы и храм во имя Сергия Радонежского. Позже А. П. Брюллов в своем первоначальном проекте, одобренном Николаем I в 1836 году, имел в виду сооружение такого храма. Однако при повторном рассмотрении про-

екта (1845 г.) и принятии решения о его реализации император повелел упростить проект, оставив только мемориальную колонну – памятник Дмитрию Донскому.

Вопрос о возведении храма преп. Сергия на Куликовом поле возбудили в начале нынешнего века тульское духовенство и дворянство. В 1902 году епифанский помещик граф В. А. Олсуфьев пожертвовал около 40 десятин земли под строительство. Спустя два года епископ Питирим, окормлявший Тульскую епархию, просил одобрения синода и царя Николая II на сооружение храма и получил его, да еще от императора личный взнос на храм Сергия в 5 тысяч рублей золотом.

Трехчастная композиция здания образно как бы переключалась с композицией картины В. М. Васнецова «Богатыри» (1898 г.). Здание состоит из трех объемов – двух боковых башен и собственно церкви с возвышающимися над ними куполами. Каждой из башен в окончательном варианте проекта давалась индивидуальная трактовка.

В 1918 году храм Сергия Радонежского был взят под так называемую «охрану государства». Церковная служба на Куликовом поле свершалась вплоть до 1940 года, когда храм окончательно закрыли, чтобы устроить в нем выставку, посвященную 560–летию Куликовской битвы. Жители окрестных деревень, живые свидетели тех лет, рассказывают, что до 1941 года храм был еще более или менее целым, хотя его, конечно, никто не охранял. И фашисты его не разрушали, т. к. на Куликово поле нога немецкого солдата не ступала.

В 1992 году, более пятидесяти лет спустя от последней в 1940 году литургии, в храме при вручении премии им. преподобного Сергия Радонежского вновь зазвучал голос священника, совершавшего в сопровождении церковного хора храма 12–ти святых Апостолов г. Тулы торжественное богослужение.

Куркинский район, д. Ивановка

N 53° 36.4141' E 38° 40.2182'



ЦЕРКОВЬ ИОАННА БОГОСЛОВА

Сведения о приходском храме с. Куркино восходят к 1765 г. Этот древний храм во имя св. евангелиста Иоанна Богослова, с придельным алтарем во имя св. Николая Чудотворца, был каменный, построенный, вероятно, около 1765 г., так как в этом году, как видно из сохранившегося храмозданного креста, освящен был придельный алтарь его во имя св. Николая Чудотворца. Храм выстроен был на средства добровольных дателей. Но храм оказался непрочным. В 1833 году он пришел в такую ветхость, что в нем небезопасно было совершать богослужение, так что преосвященный Дамаскин запретил в нем совершать богослужение.

В 1839 г. была начата постройка нового храма, а в 1845 г. храм был освящен. В 1849 г. был освящен придел во имя св. Митрофана.

Куркинский район, п. Куркино, ул. Октябрьская, д. 26

N 53° 26.3891' E 38° 39.9472'



**GREEN** PILGRIM**ПАЛОМНИЧЕСКИЙ ТУРИЗМ****ЦЕРКОВЬ МИХАИЛА АРХАНГЕЛА**

Существующий в приходе храм во имя архистратига Михаила – каменный, построен на месте бывшего деревянного храма в 1804 – 1807 гг. на средства прихожан при участии графа А. Г. Бобринского.

В 1830 г. храм был обновлен внутри и снаружи. В 1856 – 1861 г. г. рядом с главным алтарем в храме устроены два боковых: с правой стороны – во имя св. Троицы, с левой – во имя св. апп. Петра и Павла. Постройка эта произведе-

дена на средства прихожан при участии графов Бобринских.

В пределах прихода существуют некоторые местности, с которыми связаны довольно интересные народные сказания.

Верстах в двух от села находится урочище, известное под именем денежной ямы в горе. Стены ямы были выложены камнем и красным кирпичом старинной формы.

Предполагают, что это было громадное подземное помещение с несколькими ходами, жилыми покоями и службами. Говорят, что в этих урочищах сохранялась или была схоронена татарская казна после Куликовской битвы.

Вернее же всего, в денежной яме был притон разбойника Кудеяра с товарищами, одна из главных квартир, где сохранялась их добыча.

Куркинский район, с. Михайловское

N 53° 33.9988' E 38° 28.3810'

**GREEN** PILGRIM**ПАЛОМНИЧЕСКИЙ ТУРИЗМ. СВЯТЫЕ ИСТОЧНИКИ****СВЯТОЙ ИСТОЧНИК «ПРОШЕННЫЙ КОЛОДЕЦ», РОДНИК**

Животворящей купелью называют этот источник, освященный Патриархом Всея Руси Алексием II.

В народных преданиях «Прошennyй колодец» – это место, где после битвы Дмитрий Донской омывал свои раны и прощался с погибшими воинами после битвы на Куликовом поле. С тех пор вода источника почитается целебной.

Источник находится на берегу реки Дон в 12 километрах от Красно-го холма, вниз по течению Дона на правом его берегу у с. Грибоедово и привлекает огромное количество паломников.

Есть стоянка для машин, к источнику ведет дорожка выложенная тротуарной плиткой. Можно искупаться в купальне или окунуться в дубовой бочке. У источника исцелялись от разных недугов.

Куркинский район, п. Грибоедово

N 53° 34.7240' E 38° 50.4070'

**GREEN** TRAVEL**РЫБОЛОВНЫЙ ТУРИЗМ****РЕКА ДОН****Ловля рыбы на крупных реках**

Одна из крупнейших рек южной части России, привлекательна для туристов и рыболовов.

Популярное на Дону место. Рядом купальня и источник.

Рыба: голавль, ерш, щука, окунь, уклея, плотва.

Куркинский район, п. Грибоедова, р. Дон





www.greenrussia.travel/expedition

GREEN EXPEDITION

ЭКОЭКСПЕДИЦИЯ «ЗЕЛЕНАЯ РОССИЯ»

ЗАПИШИСЬ В КОМАНДУ 44 СМЕЛЬЧАКОВ, ЖЕЛАЮЩИХ ИЗМЕНИТЬ МИР!

В год охраны окружающей среды в РФ состоится комплексная экологическая экспедиция «Зеленая Россия–2013» в сопровождении ТВ съемочной группы.

Время: весна–лето–осень–зима.

Участники: с 18 лет.

Маршруты: 1, 2, 3, 4, 5, 6, 7, 8, 9, 10.

Сроки каждого маршрута: 1 неделя.

Количество участников на маршруте: 4 человека.
Транспорт: велосипед, электромобили, гибридные авто, воздушный шар, парашют, баяндарка, плот и др.

Объекты посещения:

- **ООПТ:** национальные и природные парки, заповедники, памятники природы
- **культурно–исторические:** музеи, усадьбы и памятники культуры
- **духовные:** храмы, монастыри и святые источники
- **музыкальные:** фольклорные коллективы и мастера музыкальных инструментов
- **художественные:** художники и мастера народных промыслов

Участники получают: униформу (бандану, шеврон, футболку, часы), сертификат участника, DVD диск с ТВ фильмом экспедиции «Зеленая Россия–2013».



Прими участие во **Всероссийской экологической экспедиции «Зеленая Россия–2013»**. Отправь свое фото и информацию о себе: ФИО, возраст, город, профессия, контактный телефон по эл. адресу: expedition@greenrussia.travel



сохраняя природное, культурное и духовное наследие

Официальный
экотуристский партнер
www.ecotourism.org



14

ЛЕНИНСКИЙ РАЙОН

Административный центр: п. Ленинский

Нельзя заставить ум разбираться и уяснять то, чего не хочет сердце.

Лев Толстой



- Телефонный код: 8 (48767)
- Почтовый индекс: 301130
- Статус: муниципальный район
- Включает: 10 муниципальных образований
- Население: 58 971 чел. (2010)
- Плотность: 43,65 чел./км²
- Площадь: 1 351 км²
- Официальный сайт района: www.admlen.ru



GREEN MAP

АВТОМАРШРУТ



Подробнее рассчитать автотрассу с объектами туризма можно на сайте www.greenrussia.travel/map



Фото: Сергей Горбунов



248

Тульская область | Ленинский район

№1, 2013

**GREEN TRAVEL****О РАЙОНЕ**

Ленинский район расположен в Тульской области, вокруг города Тулы. Граничит с Алексинским, Ясногорским, Веневским, Киреевским, Щекинским и Дубенским районами области.

21 августа 1939 года на территории Тульской области был образован Ленинский район, на следник и правопреемник Тульского района, с центром в поселке Дамман, которому присвоили наименование Ленинский поселок, сюда вошло и село Яковлевское (в 1949 г. Ленинский был отнесен к категории рабочих поселков). В состав района вошло 30 сельсоветов и рабочий поселок Плеханово.

Район богат памятными местами и событиями. Раскопки, произведенные в деревне Шепилово, указывают, что первые поселения на территории района относятся к VII–IX векам.

В феврале 1632 года нидерландский купец Андреас Виниус получил от царя Михаила Федоровича жалованную грамоту на строительство вододействующих («мельнишных») железных заводов и приступил к сооружению первых в России городищенских (Тульских) доменных и железодельательных заводов на реке Синеи Тулице (между д. Слободка и с. Торхово). Первую продукцию (железо) заводы дали в 1636 году.

В селе Алешня в начале XVIII века известный тульский купец И. К. Лугинин по указанию Петра I основал фабрику по производству парусины для оснащения кораблей. В 1756 году на деньги купца И. К. Лугинина была построена в селе Алешне церковь Покрова Богородицы. Богатство Лугининых создавалось за счет жестокой эксплуатации крепостных крестьян, приписанных к фабрике. Для умирения восставших в 1832, 1834 годах потребовались действия военной команды и полиции.

Гордостью уезда были декабристы Иван Васильевич Киреев и Михаил Михайлович Нарышкин, имения которых находились в деревне Харино и селе Высокое.

В 1963 году район был ликвидирован, поселки Ленинский и Плеханово переданы в подчинение Зареченскому райсовету города Тулы. В 1965 году Ленинский район был восстановлен, в него вошла также территория упраздненного Косогорского района.

В 2006 году району присвоен статус муниципального района.

С севера на юг и с востока на запад район пересекают две крупные железнодорожные магистрали: Москва–Харьков и Вязьма–Сызрань, две автотрассы федерального значения: М2 «Крым» и Калуга–Тула–Новомосковск–Рязань. Имеется разветвленная сеть местных дорог.

Село Богучарово (поселок Октябрьский) – родовое владение Хомяковых, одно из наиболее интересных мест района. Именно здесь провел большую часть своей жизни А. С. Хомяков – великий русский мыслитель, основоположник славянофильства.

Храм Сретения Господня (1836 г.) – село Богучарово, колокольня (1894 г.) – точная копия в уменьшенном виде кампаны на площади св. Марка в Венеции.

В поселке Ленинский расположен «интерактивный» музей обороны г. Тулы в ВОВ.

**GREEN TRANSPORT****АЗС «ЛУКОЙЛ», ЭКОТОПЛИВО ЕВРО-5**

АЗС №324, Ленинский район, Федоровский с. о., в 0,6 км северо-восточнее с. Маслово

АЗС №365, Ленинский район, Зайцевский с. о., 25-й км а/д «Тула–Белев»

АЗС №366, Ленинский район, Рассветовский с. о., на 195 км + 800 м а/д «Крым»

АЗС №368, Ленинский район, Иншинский с. о., АЗС на 187 км а/д Москва–Харьков

**GREEN HOTEL****ПРОЖИВАНИЕ**

ГК «Усадьба»
Ленинский район, с. Архангельское

(4872) 38-50-11,
8-903-840-50-11

www.usadba-tula.ru
denis@usadba-tula.ru






ГОСТИНИЧНЫЙ КОМПЛЕКС «INSHINKA SPA»

Гостиничный комплекс расположен в 7 км западнее Тулы, в поселке Иншинский.

Гостиничный комплекс «Inshinka SPA» является одним из лучших примеров тульского гостеприимства и европейского сервиса. Выбирая гостиницу в Туле – выберите «Inshinka SPA»! Здесь приложат максимум усилий для того, чтобы гостям было так же уютно, как дома. В гостиничном комплексе: 18 комфортных гостиничных номеров, бесплатный завтрак «шведский стол», бесплатный Wi-Fi, уютный ресторан, современный спортбар, роскошный SPA-центр, солярий, финская сауна с 12-метровым бассейном.



Гостиница

Отель предоставляет 18 номеров повышенной комфортности. В зависимости от пожеланий гости могут выбрать одно- и двухкомнатные номера. Все номера оснащены санузлами с ванной комнатой, так что вне зависимости от выбранной категории номера гостям не придется искать «комнату в конце коридора». Кондиционеры, бесплатный Wi-Fi, спутниковое ТВ, электроподогрев пола ванных комнат, индивидуальные сауны в номерах категории «люкс» – далеко не полный список оснащения номеров. Для удобства гостей предусмотрены лобби на первом и втором этажах.

Цена за номер в сутки (с завтраком):

- Стандарт – от 2400 рублей
- Люкс – от 5500 рублей
- Сьюит – от 3500 рублей
- Люкс свадебный – 7500 рублей
- Семейный 2-х комнатный – 5000 рублей



Конференц-услуги

Для организации и проведения деловых мероприятий прекрасно подойдет конференц-зал гостиницы. Удобное, акустически комфортное помещение позволяет проводить мероприятия для коллектива до 40 человек в режиме конференции, и до 70 – в режиме лектория. Тематическое оформление зала, комплекс необходимого для мероприятия оборудования, организация кофе-пауз, деловых обедов, фуршетов и банкетов – все это включено

в конференц-предложение гостиницы. Кроме того, сотрудники отеля могут взять на себя и организацию развлекательной части делового мероприятия.

Ресторан

Знатоков кухонных изысков приятно удивит авторская кухня ресторана «Золотая вилка». Гостей ресторана ждут как традиционные, так и необычные рецепты итальянской, русской и японской кухни. Вырезка северного оленя под брусничным соусом и фламбированными фруктами, каре ягненка на овощном миксе под соусом из красного портвейна, телятина «фахитос» с овощами и соусом «Табаско» на шипящей сковороде, чизкейк от шеф-повара...



Это лишь немного из меню ресторана. А выбор изысканных вин и элитных коньяков не оставит равнодушными ценителей столь качественных напитков. Все великолепие ресторанных блюд можно заказать и в номер.



Красота и здоровье

Латинская аббревиатура SPA – «здоровье через воду» – в SPA-комплексе «Иншинка SPA» приобрела новое значение: «здоровье через воду и удовольствие». Гостиничный комплекс представляет собой «санаторий европейского типа», где можно позволить себе расслабиться, пребывая в родном городе, не тратя время и силы на утомительные поездки. ОТЕЛЬ предлагает широкий выбор разнообразных SPA-ритуалов, комплексные программы ухода за лицом и телом для женщин и мужчин, всевозможные пилинги. Посещение финской VIP-сауны и бассейна с компьютерной системой постоянной фильтрации воды, функциями гидромассажа и цветотерапии помогает снять стресс, восстановить жизненную энергию, возродить красоту. Все SPA-ритуалы и уходы проводятся на высокоэффективной элитной французской косметике Algorithem, что позволяет специалистам центра гарантировать превосходный результат уже после первой процедуры. Особая гордость салона косметика Natura Bisse (Испания), эксклюзивно представляемая в Туле «Иншинка SPA».

дов за лицом и телом для женщин и мужчин, всевозможные пилинги. Посещение финской VIP-сауны и бассейна с компьютерной системой постоянной фильтрации воды, функциями гидромассажа и цветотерапии помогает снять стресс, восстановить жизненную энергию, возродить красоту. Все SPA-ритуалы и уходы проводятся на высокоэффективной элитной французской косметике Algorithem, что позволяет специалистам центра гарантировать превосходный результат уже после первой процедуры. Особая гордость салона косметика Natura Bisse (Испания), эксклюзивно представляемая в Туле «Иншинка SPA».



Свадьба в «Иншинка SPA»

Итак, за чем едут люди в этот комплекс? Кто-то отдохнуть и посетить SPA, кто-то останавливается в бизнес-поездке, но немало молодых пар приглашают сюда своих гостей отмечать свадьбу. В гостиничном комплексе этому вопросу уделяют особое внимание. Оборудованы сразу три отличных места для проведения свадеб и торжеств: уютный ресторан «Золотая вилка» (40 гостей), просторная летняя веранда Open Air (до 80 гостей) и современный бар (до 25 гостей). Лучшие артисты и ведущие, доброжелательный персонал, безупречная сервировка столов, декор помещения в выбранной тематике – все это, приправленное фирменными блюдами от шеф-повара, делает празднование в «Иншинке» незабываемым. А для самых молодоженов гостиница предлагает изысканный «Свадебный номер».

Одна из услуг отеля – организация свадьбы «под ключ». Лучшие артисты и ведущие, доброжелательный персонал, безупречная сервировка столов, декор помещения в выбранной тематике – все это, приправленное фирменными блюдами от шеф-повара, делает празднование в «Иншинке» незабываемым. А для самых молодоженов гостиница предлагает изысканный «Свадебный номер».



Сервис

По желанию любого клиента здесь готовы сформировать и провести экскурсионный тур по тульским достопримечательностям, организовать трансфер в любую точку города. Рядом с гостиничным комплексом находится зона отдыха с оборудованным пляжем и большим прудом. На собственной благоустроенной территории «Inshinka SPA» есть просторная летняя веранда, мангал, беседки и бесплатная автостоянка.

В спорт-баре можно посмотреть видеотрансляции спортивных соревнований. В службе размещения гостей (Reception) можно вызвать такси, забронировать столик в ресторане, записаться на SPA-процедуры, в косметологический кабинет, сауну, бассейн, солярий.

«Inshinka SPA» – тульское радушие и европейский сервис!

Скидка по экокарте GLC распространяется на проживание.

Ленинский район,
п. Иншинский, д. 23, 7 км от г. Тула

8-920-770-05-05

www.inshinka-spa.ru
inshinkaspa@mail.ru



**ИСТОРИКО-ХУДОЖЕСТВЕННЫЙ
МУЗЕЙ А. С. ХОМЯКОВА**

В 25 км от Тулы находится родовая усадьба Алексея Степановича Хомякова (1804–1860 гг.) – великого русского мыслителя, основоположника славянофильства. Богучарово – единственная усадьба рода А. С. Хомякова, сохраненная в первоизданном виде. В архитектурный ансамбль усадьбы входят уникальные памятники XVIII–XIX вв.: господский дом с флигелями («Голубая гостиная», «Зеленая комната»), храм во имя Сретения Господня, колокольня Сретенского храма (1894 г., копия колокольни собора св.

Марка в Венеции), дом управляющего, парк (регулярный и пейзажный), каскад прудов.

А. С. Хомяков родился 1 (13) мая 1804 года в Москве, в родовитой дворянской семье тульских помещиков Хомяковых. Детские годы будущего писателя тесно связаны с Тульским краем. До 1815 года Хомяковы жили в Москве, а на лето уезжали в свое родовое имение – село Богучарово.

В молодые годы А. С. Хомяков занимается переводами Вергилия и Горация, пишет стихи, работает над исторической поэмой «Вадим», а в 1821 году впервые выступает в печати со своим переводом сочинения Тацита, который был сделан им в 15–летнем возрасте. Интересный факт: А. С. Хомяков знал по некоторым данным от 28 до 32 иностранных языков!

Основные положения учения славянофилов впервые были изложены в статье «О старом и новом» (1839 г.), а затем он выступает в журналах «Московитянин», «Русская беседа» и в других литературных салонах Москвы, становится признанным оратором и блестящим полемистом. В 1844 году вышел первый и единственный при жизни сборник стихов.

Режим работы: вторник–суббота с 10:00 до 17:00.

Ленинский район,
п. Октябрьский, д. 1

(4876) 79-30-41

IXMASX@yandex.ru

**МУЗЕЙ ОБОРОНЫ ГОРОДА ТУЛЫ В ВЕЛИКОЙ
ОТЕЧЕСТВЕННОЙ ВОЙНЕ 1941–1945 ГОДОВ**

Первый музей на Тульской земле, посвященный противостоянию советского народа и фашистской Германии. Музей обороны создавался более 10 лет с помощью поисковиков и жителей Тульской области.

Экспозиция

В настоящий момент экспозиция «Музея обороны Тулы» насчитывает более 900 экспонатов. В основном – это предметы, найденные в ходе экспедиций тульскими поисковиками на местах боевых действий в годы Великой Отечественной войны, а также экспозиционный элемент «Немецкая позиция после боя», воспроизводящий военные действия.

Интерактивность

Удивительной особенностью и отличием нового музея стала его «интерактивность»: в реконструированном «блиндаже-окопе» можно примерить советскую каску образца 1940 года, оценить простоту обращения с пулеметами-пулеметами Шпагина и Судаева, прикоснуться к предметам военных лет, почувствовать отголосок ушедшей истории.

Ленинский район,
п. Ленинский, ул. Ленина, д. 3

(48767) 9-25-54

oboronatula@mail.ru

**ЦЕРКОВЬ СРЕТЕНИЯ ГОСПОДНЯ**

В 1812 году, после изгнания из России Наполеона, мать А. С. Хомякова Марья Алексеевна дала обет построить церковь в ознаменование этого чудесного избавления. Каменная церковь с главным престолом в честь Сретения Господня построена в 1841 г. Приделы: правый – в честь иконы Владимирской Божьей Матери, левый – во имя вмч. Феодора Тирона.

Ленинский район, п. Богучарово N 54° 20.1415' E 37° 34.1046'

**ЦЕРКОВЬ ГЕОРГИЯ ПОБЕДОНОСЦА**

История нынешнего райцентра берет свое начало с селения Одовец, существовавшего у слияния речек Нюховки и Волоти еще в XVI в. В XVII в. оно стало селом Яковлевским. В конце XIX в. с постройки линии Сызрано–Вяземской железной дороги к сильно разросшемуся селу присоединили станцию Обидимо – одну из крупнейших в Тульской губернии. В 1939 г. при разукрупнении Тульского района был создан Ленинский район с центром в поселке Даман, переименованном в Ленинский.

На памятной доске, установленной на стене храма сказано: «...Храм во имя святого великомученика Георгия Победоносца сооружен в честь 50–летия Победы в Великой Стечественной войне и в память вождей и воинов за веру и Отечество жизнь свою положивших».

Ленинский район, п. Ленинский, ул. Механизаторов, д. 66

N 54° 17.5050' E 37° 26.934'

**ЦЕРКОВЬ НИКОЛАЯ ЧУДОТВОРЦА**

Приходский храм каменный, во имя Св. Николая, построен в 1773 г. на средства помещицы Дарьи Михайловны Хомяковой.

В теплой трапезной оштукатурены приделы: с правой стороны во имя Казанской Божией Матери, с левой – во имя св. Алексея, Митрополита Московского. Чтимая особенно икона храма – резной образ Спасителя, сидящего в темнице.

Ленинский район, с. Медвенка

N 54° 15.3736' E 37° 42.3721'

**ЦЕРКОВЬ РОЖДЕСТВА ПРЕСВЯТОЙ БОГОРОДИЦЫ**

Каменный храм в с. Обидимо – памятник древнерусской архитектуры. По своему типу относится к постройкам, у которых на нижнем четверике поставлен восьмерик с куполом и одной главкой. Квадратный в плане храм окружен круглой галереей, в которую вписан главный алтарь и входные притворы с коваными дверьми. С западной стороны пристроена шатровая колокольня. Круглая галерея, видимо, поставлена на развалинах более древнего храма – ротонды диаметром около 21 м. Кладка стен весьма архаична.

Храм существует в своем первоначальном виде до сих пор.

Ленинский район, д. Обидимо

N 54° 17.6538' E 37° 24.2032'



**КОННО–СПОРТИВНЫЙ КЛУБ «МАКЛАРЕН»**

Конно–спортивный клуб «Макларен» – это элитный клуб европейского уровня для занятий верховой ездой и прекрасное живописное место для отдыха всей семьей на природе.

Уютный гостевой домик оборудован кафе, бильярдом, теплыми раздевалками с душевыми кабинами и индивидуальными шкафчиками.

Опытные внимательные тренеры помогут разработать индивидуальную программу занятий, подобрать удобное для посещения время, предложить спокойных выездных лошадей для всадника любого возраста и уровня подготовки.

Обучение верховой езде взрослых и детей проводится как в абонементных группах, так и индивидуально.

Ленинский район,
д. Большая Еловая, д. 113

8-920-758-75-75

www.mclaren-tula.ru
www.vk.com/club5436126

**ЧАСТНАЯ КОНЮШНЯ «КОННЫЙ ДВОРИК»**

Конюшня находится в 150 км от МКАД по трассе М2. В ней обитают чудесные лошади тракененской и орловской породы – Флиб, Проша и Лесс.

Приглашаем всех любителей лошадей и верховой езды к нам на конные прогулки по живописной местности. Лучший конный маршрут – прогулка верхом до Ясной Поляны.

Особенно конюшня будет рада волонтерам. В качестве вознаграждения – бесплатное катание в леваде, прогулки в полях.

Ленинский район,
п. Маслово

www.konnik.ru
konnik@konnik.ru

**ПРИЛЕПСКИЙ ПЛЕМЕННОЙ КОНЕЗАВОД**

Прилепский племенной конный завод приглашает детей от 3 до 12 лет в секцию по обучению верховой езде на пони. Прокатиться верхом, пообщаться с лошадью, угостить ее из своих рук – это огромное удовольствие для ребенка. Верховая езда формирует характер маленького спортсмена, развивает умение быстро принимать решения, прививает ответственность за своего четвероногого друга, учит быть чутким и заботливым.

Здесь вы найдете все, что нужно для активного и интересного отдыха для всей семьи. Чистый воздух, великолепная природа, воспитанные и дружелюбные лошади рысистых, верховых и тяжеловозных пород, очаровательные пони.

Желающим научиться верховой езде или усовершенствовать свои навыки предлагаются занятия под руководством дипломированных тренеров. Для опытных наездников организуются конные прогулки в поле. Конезавод предоставляет лошадей для различных фотосессий, действует экскурсионная программа по конному заводу и усадьбе. Для коневладельцев предлагаются услуги по содержанию лошади.

Ленинский район, п. Прилепы,
ул. Центральная, д. 5

(4876) 74-38-17,
8-903-697-50-22

www.prilepские.ru
prilep_horse@mail.ru





оборудования, где всем желающим окажет помощь опытный персонал. Сотрудники проката помогут подобрать нужное снаряжение.

Инфраструктура: освещенные склоны, 2 подъемника, пункт проката, баня, домики, автопарковка, команда инструкторов «Коби-Клаб».

В летний период можно покататься на тюбингах со склонов с искусственным покрытием в пруд. Работает прокат канадских каяков, зорб. Помощь и консультации опытных спасателей-инструкторов «Коби-Клаб».

Скидка по экокарте GLC распространяется на пользование подъемником.

Ленинский район,
д. Форино

8-910-947-50-00,
8-910-943-32-22

www.forino.ru
forino@mail.ru



ГОРНОЛЫЖНЫЙ КОМПЛЕКС «МАЛАХОВО»

Горнолыжный курорт «Малахово» – это современный спортивно-развлекательный комплекс, включающий в себя восемь трасс для горных лыж и сноуборда, три трассы для тюбинга, каток и спортивную трехкилометровую трассу для беговых лыж (классика и коньковый ход), пункт проката и уютное кафе.

Комплекс оборудован системой искусственного оснежения. Подготовка трасс осуществляется с помощью ратрака. Работает команда опытных инструкторов.

Ежегодно проводятся: первенства ЖСК «Малахово» по сноуборду, горным лыжам, кубок «Малахово» и гонки на дальность на тепловых аэростатах.

Режим работы: понедельник – пятница с 15:00 до 23:00, суббота и воскресенье с 10:00 до 23:00.

Ленинский район,
ЖСК «Малахово»

8-903-840-40-48

www.malakhovo.ru
info@malakhovo.ru



- Уменьшайте объем выбрасываемого мусора, сжимая его. Складывайте коробки из-под напитков, плющите пластиковые бутылки и алюминиевые банки. Выбрасывая несжатую упаковку, мы вынуждаем везти на свалку воздух, а не отходы.
- Отбирайте ценные компоненты для вторичной переработки (бумагу, стекло, металл и др.) или сортируйте мусор по категориям.



**МАКСИМ. АЕРО**

Полеты на воздушном шаре, парашуте, аэрошюте, вертолете, легких самолетах.

Что может быть лучше, чем взлететь, подняться ввысь и с высоты свободного полета осматривать все вокруг?

С высоты мир кажется более ярким и привлекательным, а облака становятся огромными, ослепительно-белыми островами, плывущими в прозрачном воздушном океане. Природа предстает в истинном великолепии – в ярких ослепительных лучах солнца. Небо – это стихия, дружественная людям. Небо откроет вам новый мир ощущений свободы и полета.

Полеты на аэрошюте

Полеты проходят на аэродроме в Мясново в спокойную ясную погоду каждый день с 17:00 до 20:00. Продолжительность – 15 мин. Подъем на высоту до 500 м. Ограничение по весу: пассажир должен весить не более 55 кг. Количество пассажиров – 1. Стоимость – 1500 руб.

Ленинский район,
аэродром в Мясново, ул. Чмутава

8-950-910-58-66
Максим

www.balloonist.ru

**ГУЗ «ТУЛЬСКИЙ ОБЛАСТНОЙ ДЕТСКИЙ МНОГОПРОФИЛЬНЫЙ САНАТОРИЙ «ИНШИНКА»**

Санаторий «Иншинка» расположен в Ленинском районе, в 10 км от города Тулы, занимает площадь 4,5 га хвойного и лиственного лесного массива.

Учреждение оказывает многопрофильную санаторную помощь детскому населению Тульской области в виде комплекса лечебно-диагностических и реабилитационных мероприятий. На оздоровление принимаются дети от 4-х до 14 лет.

Медицинский профиль:

- хронические: риниты, назофарингиты, болезни миндалин и аденоидов
- бронхит, бронхиальная астма, реабилитация после перенесенной пневмонии
- хронический гломерулонефрит, хронический пиелонефрит
- инфекции мочевых путей, дисфункция мочевого пузыря
- хронический гастрит, язвенная болезнь желудка и двенадцатиперстной кишки, хронические дуоденит и панкреатит, деформация желудочного пузыря
- болезнь щитовидной железы
- косоглазие, амблиопия, миопия, катаракта, глаукома, атрофия зрительного нерва.

Путевки в санаторий предоставляются бесплатно на основании решения районных врачебных комиссий по отбору детей на санаторное лечение.

По путевке «Мать и дитя» принимается один ребенок и одно сопровождающее лицо. В случае поступления двух и более детей, они размещаются отдельно в группах соответственно возрасту при наличии клинической путевки на каждого ребенка.

Срок пребывания в санатории 21 день.

Ленинский район,
п. Иншинский, д. 32

(4876) 72-26-01

www.sun-inshinka.my1.ru
san-inshinka@mail.ru



**ГОСТИНИЧНЫЙ КОМПЛЕКС «INSHINKA SPA».
SPA-ЦЕНТР**

Мы ставим своей целью обеспечить индивидуальное и комфортное обслуживание по доступной цене. Вы можете быть уверены в качестве и эффективности используемой косметики в SPA салоне «Inshinka SPA».

Благодаря элитной французской косметике Algotherm, на которой проводятся SPA ритуалы, мы гарантируем вам превосходный результат уже после первой процедуры.

Особенная гордость салона – косметика Natura Bisse (Испания), эксклюзивно представляемая нами в Туле. Ее эффективность уже признана мировыми звездами – косметикой Natura Bisse пользуются Мадонна, Шерон Стоун, Гвинет Пэлтроу, Сара Джессика Паркер, Миша Бартон, Жан Поль Готье.

Размещение: гостиничный комплекс «Inshinka SPA». 1, 2–х, 3–х, 4–местные номера класса «стандарт», «сьют», «люкс». Номер для молодоженов.

Услуги:

- косметика, пилинги
- косметический кабинет
- талассотерапия
- бальнеотерапия
- массаж
- восточные SPA–ритуалы

После SPA–процедур кожа становится необыкновенно мягкой и упругой, приобретает тонус и насыщается жизненной энергией. Приходите к нам! Будьте успешными, здоровыми, привлекательными!

N 54° 9.887' E 37° 28.045'

Скидка по экокарте GLC распространяется на SPA–услуги.

Ленинский район,
п. Иншинский, д. 23, 7 км от г. Тула

(4876) 72-25-99,
8-920-770-05-05

www.inshinka-spa.ru
inshinkaspa@mail.ru

**САНАТОРИЙ «СЛОБОДКА»**

Санаторий является филиалом ФГКУ «Санаторно-курортный комплекс «Подмосковье» Минобороны России.

Санаторий «Слободка» расположен на территории старинной русской усадьбы, которая когда-то принадлежала участнику войны 1812 года штабс–капитану Василию Ивановичу Хомякову. Родовой вензель Хомяковых и сегодня украшает кованные перила балкона барского дома. Филиал «Санаторий «Слободка» – это многопрофильный лечебно–диагностический комплекс, в котором на основе традиционных и современных методов обследования

и лечения проводится индивидуально подобранное комплексное санаторно–курортное лечение.

Размещение: три стационарных корпуса. Одноместные и двухместные однокомнатные номера: без удобств, стандартные, повышенной комфортности.

Медицинский профиль:

- болезни системы кровообращения
- болезни костно–мышечной системы и соединительной ткани
- болезни органов пищеварения
- болезни нервной системы
- болезни органов дыхания нетуберкулезного характера

Услуги: теннисный корт, площадка для волейбола, лыжная база, тренажерный зал.

Ленинский район,
с. Слободка

(4876) 79-78-94
8-800-200-92-02 (бесплатно)

www.cvsslobodka.ru
orp-slobodka@rambler.ru



**РЕКА УПА****Ловля рыбы на крупных реках**

Поселок находится в 10 километрах от г. Тула. Неплохой вариант, что бы поблеснить недалеко от города.

Рыба: щука, окунь, плотва.

Ленинский район, р. Упа, п. Нижние присады

**РЕКА ВОРОНКА****Ловля рыбы на малых реках**

Река протекает очень близко к городу Тула. Разнообразные условия ловли, большая акватория.

Очень популярное место у туляков.

Рыба: карп, карп зеркальный, плотва, окунь, щука, уклейка.

Ленинский район, р. Воронка

**ПРУД В Д. АРХАНГЕЛЬСКОЕ****Ловля рыбы на прудах**

Этот пруд тесно перекликается с Федоровским прудом, который расположен сразу за его плотиной.

Очень популярное место лова у туляков из-за близости водоема к городу и достаточно хорошего клева.

Ловят в основном на донки, фидер, поплавок. В качестве прикормки хлеб, машка, червь, мотыль, кукуруза, опарыш.

Рыба: карась серебряный, карп.

Стоимость рыбалки: бесплатно.

Ленинский район, д. Архангельское

**ПРУД В П. ИНШИНСКИЙ****Ловля рыбы на прудах**

Большой пруд рядом с трассой. Имеется зона отдыха.

В летние месяцы очень большое количество отдыхающих и купающихся людей.

От Тулы ехать 10 минут (свернуть на Калужское шоссе), пруд будет слева от трассы.

Рыба: окунь, плотва.

Стоимость рыбалки: бесплатно.

Ленинский район, п. Иншинский

**ПРУД В Д. ОБИДИМО,****Ловля рыбы на прудах**

Недалеко от Тулы, отличный пляж.

Имеется песчаный пляж (около 200 метров), удобный вход в воду, дно песчаное, мостики для ныряния, раздевалки, кафе и шатры для отдыха.

Имеется организованная парковка.

Рыба: окунь, плотва.

Стоимость рыбалки: бесплатно.

Ленинский район, д. Обидимо

**ПРУД В П. ЕЛКИНО****Ловля рыбы на прудах**

Пруд маленький, говорить о каких-либо стабильных уловах не приходится. Расположен очень близко к г. Тула (за гипермаркетами «Метро» и «Стройдепо»). Отличный подъезд прямо к водоему.

Рыба: плотва, щука.

Стоимость рыбалки: бесплатно.

Ленинский район, п. Елкино, 1 км. от г. Тула

**ПРУД ОКОЛО П. БЕЛИКОВО****Ловля рыбы на прудах**

Небольшой пруд недалеко от Тулы (примерно 70x150 м). Проезд по асфальту, хорошая дорога непосредственно до пруда.

Рыба: щука, окунь.

Стоимость рыбалки: бесплатно.

Ленинский район, около п. Беликово

**ПРУД ОКОЛО Д. КОЛОДЕЗНОЕ****Ловля рыбы на прудах**

Пруд находится рядом с детским лагерем «Солнечный» и имеет подъезд по грунтовой дороге.

Рыба: плотва, окунь, щука, белый амур.

Стоимость рыбалки: бесплатно.

Ленинский район, около д. Колодезное

**ПРУД П. ФЕДОРОВКА****Ловля рыбы на прудах**

Большая площадь водоема, не очень большая глубина делают его идеальным для карася и карпа. Водоем очень популярен у жителей Тулы и области. Ловят на донки, фидер, поплавков. В качестве приманки хлеб, манка, червь, мотыль, кукуруза, опарыш.

Рыба: карась серебряный, карп.

Стоимость рыбалки: бесплатно.

Ленинский район, п. Федоровка

**РЫБОХОЗ «НЕПРЕЙКА»****Ловля рыбы на прудах**

Рыбхоз «Непрейка» – полнораспределенное рыбноводное хозяйство, расположено в Ленинском районе Тульской области между поселком Зайцево на юго-западе и деревней Янчерово на северо-востоке. Площадь прудов составляет 185 га. Мощность хозяйства – 150 тн товарной рыбы и 2,2 млн. штук рыбопосадочного материала. Источником водоснабжения является

р. Непрейка, которая входит в бассейн реки Ока, являясь левобережным притоком р. Упа.

Рыба: карп, белый амур, щука, карась серебряный.

Стоимость рыбалки: платный пруд, подробная информация по телефону.

Рыбхоз «Непрейка»,
Ленинский район, д. Янчерово

(4872) 34-20-66, 34-48-62,
8-910-940-34-63

www.tularibhoz.ru
fishfarm_doc@mail.ru



15

ОДОЕВСКИЙ РАЙОН

Административный центр: п. Одоев

Чтобы жить честно, надо рваться, путаться, биться, ошибаться, начинать и бросать, и вечно бороться и лишаться. А спокойствие - душевная подлость.

Лев Толстой



- Телефонный код: 8 (48736)
- Почтовый индекс: 301440
- Статус: муниципальный район
- Включает: 4 муниципальных образования
- Население: 12 940 чел. (2010)
- Плотность: 10,95 чел./км²
- Площадь: 1 182 км²
- Официальный сайт района: www.odoev.ru



GREEN MAP

АВТОМАРШРУТ



Подробнее рассчитать автотрассу с объектами туризма можно на сайте www.greenrussia.travel/map



Фото: Надежда Катаева



260

Тульская область | Одоевский район

№1, 2013



Одоевский район расположен на востоке Тульской области. Граничит на севере – с Белевским и Суворовским, на западе – с Дубенским и Щекинским, на юге – с Павловским и на востоке – с Арсеньевским районами Тульской области.

Район образован 20 июня 1924 года в составе Белевского уезда Тульской губернии в результате районирования и ликвидации Одоевского уезда.

С 1926 года после упразднения уездов – в прямом подчинении Тульской губернии.

В 1929 году в результате упразднения губерний район вошел в состав Тульского округа Московской области. 26 сентября 1937 года район вошел в состав вновь образованной Тульской области. В 2006 году району присвоен статус муниципального района.

Одоев – один из старейших городов Тульского края, известен с XIV века. Территория, на которой он был основан, первоначально входила в Черниговское княжество, затем – в Новосильское, позднее была завоевана Литвой.

В XIV–XVI веках Одоев являлся центром служилого Одоевского княжества. Одоевские князья участвовали во многих исторических сражениях, и в конце XV – начале XVI веков вместе со своими владениями перешли на службу к московским царям.

В XVI–XVII веках Одоев – укрепленный город на южных границах Русского государства. Для сооружения крепости был выбран крутой, похожий на скалу мыс на левом берегу Упы, образованный впадением в нее речки Сухой Хлебенки. Позднее здесь возвели Воскресенский собор. Сейчас место старого города – Соборная гора над Упой – превращено в заповедную зону. Отсюда открывается вид на находящуюся на противоположном берегу церковь знаменитого Анастасова монастыря.

В XVIII веке Одоев приписывался к Смоленской, Московской, Калужской губерниям; в 1777 году вместе с уездом вошел в состав Тульской губернии. В XIX веке большие выгоды городу давала судоходная Упа, по которой сплавлялись барки, поднимавшие до 5 тысяч пудов груза каждая. Главными предметами торговли были хлеб, который шел на винокуренные заводы, и пенька, доставлявшаяся в Белев. С прекращением судоходства торговые и промышленные обороты города значительно уменьшились, тем более что он остался в стороне от Московско–Курской железной дороги. Одоевцы занимались в основном садоводством и огородничеством.

Климат умеренно–континентальный.

Основные реки – Упа, Ватца, Маловель, Мизгя, Холохольня.

Через район проходят автомобильные дороги, связывающие Одоев с Москвой, Тулой, Калугой; районными центрами области (Щекино, Суворов, Белев и п. Арсеньево), а также с населенными пунктами внутри района.

Одним из старых поселений одоевской земли, находящимся в 8 км от Одоева, является с. Филимоново – один из древнейших гончарных и игрушечных центров России. По некоторым местным преданиям, художественный промысел получил свое название от основателя деревни гончара Филимона. Из филимоновской глины изготавливали различную продукцию – посуду, игрушки–свистульки.

Одоевская земля сохранила множество памятников различных эпох. Уникальные экспонаты по истории Одоева и района собраны в районном краеведческом музее.

К достопримечательностям района относятся: уникальный музей Филимоновской игрушки; усадьба генерала А. Я. Мирковича в селе Николо–Жупань; городище XIV–XVI веков, расположенное на Соборной горе; Богородице–Рождественский Анастасов монастырь (на противоположном берегу реки Упы); Никольская церковь в селе Николо–Жупань, относящаяся к концу XVII – началу XVIII веков; Покровская церковь в селе Болотском (1802–1830 гг.).





МУЗЕЙ

TOP 44

МУЗЕЙ ФИЛИМОНОВСКОЙ ИГРУШКИ

Монолитное, скупое на детали изображение: неширокая юбка–колокол плавно переходит в короткое узкое тело и завершается конусообразной головой, составляющей одно целое с шейей. В руках – птичка–свистулька. Скупость формы замечательно компенсируется нарядностью и веселостью бесхитроного орнамента: разноцветные штрихи, пятна, веточки, розетки... Перед нами образ филимоновской барышни – потомка одной из древнейших (по некоторым данным ей около семисот лет) игрушек России.

Возраст филимоновского чуда достаточно условный. Специалисты утверждают, что искусство лепки и росписи затейливой глиняной потешки пришло в одоевские края из далекого верхнего палеолита, а при раскопках Жемчужниковского и Снедковского курганов, городищ в Одоеве обнаружены черепки гончарных изделий, относящиеся к IX – XI векам, с рисунками и знаками, которыми расписывают сегодня филимоновскую игрушку. По легенде деревня Филимоново была названа в честь деда Филимона – беглого каторжника, мастера гончарных дел, богаза и игрушечника.

В середине XIX века промысел был уже известен далеко за пределами Одоевского уезда. Семьдесят пять из ста домов в Филимонове кормились гончарством. Как и везде, посуду делали гончары–мужчины, а игрушки–свистульки – женщины.

В начале XX века производство филимоновской игрушки сократилось настолько, что оставалось лишь несколько мастериц (Карпова Антонина Ильинична, Дербенева Анна Иосифовна, Масленникова Александра Федоровна), которые не бросали своего ремесла.

Производство заметно оживилось в 1950–е годы. Внимание и интерес общества к народному искусству привели к возрождению в Филимонове игрушечного промысла.

Но истинное возрождение традиции старинного промысла приходится на середину 80–х гг. XX века. В этот период, благодаря упорству и подвижничеству Николая Васильевича Денисова, в Одоевском районе была создана творческая группа, объединившая выпускников Абрамцевского художественно–промышленного училища и потомков филимоновских мастериц: Елену Башкирову и Константи-





на Кехаиди, Александра Стукова и Ирину Левитину, Аллу Гончарову, Владимира Першина и Елену Орлову. В 1986 году в коллективе работали старейшие мастера Елена Ильинична Лукьянова и Елена Кузьминична Евдокимова, у которых молодые художники перенимали секреты мастерства.

Традиционный набор сюжетов в филимоновской игрушке – барыня, всадник, конь, олень и др. Для них характерны вытянутые пропорции, связанные с пластическими свойствами местной черно-синей глины – «синики», встречающейся исключительно в окрестностях Филимоново. При обжиге глина дает белую поверхность, на которую наносится цветная роспись анилиновыми красками. Несмотря на относительную скупость их палитры – малиновый, зеленый, желтый цвета – игрушки получаются яркими и веселыми. Роспись строится по традиционной схеме: бегут по форме цветные полоски, чередуются с более сложными узорами – ветвистая «елочка», яркая «ягодка», лучистая «звездочка», или «солнышко». Лица фигурок всегда остаются белыми, и лишь небольшими штрихами и точками намечаются глаза, рот, нос. Эти игрушки трудно спутать с какими-либо другими.

Со временем традиционные народные сюжеты пополнились индивидуальными композициями – «Солдат, кормящий курицу», «Медведь перед зеркалом» (странное существо с гибким худым телом, сидящее на задних лапах, с зеркалом в передних; ничто в его облике не напоминает привычного медведя), «Чаепитие». Весьма своеобразны филимоновские солдаты. Это отдельно стоящие фигурки, высокие, длинноногие, в характерных костюмах – френче в талию, с погонами, полосатых или цветных штанах, в шляпе с козырьком или полями, в необычных сапогах на высоком каблуке. Под мышкой солдаты держат птиц. Но самым настоящим шедевром стала композиция «Любота».

Сегодня в Одоеве традиции филимоновских мастериц продолжают Масленникова В. Н., Орлова Е. А., Першин В. Б., Орлов Р. В., Кехаиди Е. И., Кехаиди К. Н. Промысел стал особенно популярен в последние годы также в сердце нашего края – Туле, где с упоением и радостью трудятся Марченкова М. Н., Гончарова А. И., Гончарова А. В., Мишина Г. В., Бежина И. Д., Палевская Е. М.

«Жемчужиной народного искусства» называют филимоновскую игрушку. Она поражает своей простотой и изяществом форм, красотой и выразительностью орнамента и неповторимостью звучания. Прикоснуться к этому удивительному миру можно на его родине, в единственном специализированном музее «Филимоновская игрушка» в п. Одоев.

В музее можно не только посмотреть готовые игрушки, но и увидеть процесс их создания, а при желании и самому попробовать свои силы. Возьмите в руки комок мягкой синей глины, прислушайтесь к ее внутреннему голосу и вдохните в нее жизнь.

Кроме мастер-классов по игрушке познакомим с основами мастерства прядения и ткачества, обучим гончарному искусству и технологии изготовления тряпичной куклы!

Приглашаем всех погрузиться в удивительный мир народного творчества!

Режим работы: среда–воскресенье с 10:00 до 17:00, без обеда. Понедельник, вторник – выходной.

Скидка по экокарте GLC 5% распространяется на сувенирную продукцию, скидка 10% распространяется на входной билет.



Одоевский район, п. Одоев,
ул. Сильверстова, д. 11

(48736) 4-17-24,
8-910-151-07-70

www.filimonovomuseum.ru



**ОДОЕВСКИЙ КРАЕВЕДЧЕСКИЙ МУЗЕЙ**

Одоевский краеведческий музей был открыт в 1980 году в стенах бывшего дома купца Каширина.

Экспозиция музея размещена в шести выставочных залах и отражает историю развития Одоевского края от каменного века до современного периода.

Об истории Одоевского района, а также об истории заселения территории рассказывают каменные орудия труда и стоянки первобытного человека. История Одо-

евской земли отражена в темах: вятичи на Одоевской земле, Одоев – крепость Большой За-сечной черты, Куликовская битва, Одоев – центр Одоевского княжества, Одоевского уезда, князя Одоевские, период Великой Отечественной войны. Часть экспозиции посвящена купеческому городу в конце XIX в., крестьянскому быту и особенностям костюма. Любителям национальных промыслов и культуры будет интересна информация о развитии Филимоновской игрушки, культурных и спортивных традициях края в XX в. (народные коллективы, фестивали, спортивные состязания и т.д.).

В настоящее время Одоевский музей предлагает расширенный спектр услуг. Это обзорные, тематические и костюмированные экскурсии, мастер-классы, образовательные программы и многое другое.



Одоевский район, п. Одоев,
ул. К. Маркса, д. 35а

(48736) 4-16-81

odoev_museum@mail.ru

**17-Й МЕЖРЕГИОНАЛЬНЫЙ ФЕСТИВАЛЬ НАРОДНОГО ТВОРЧЕСТВА И ПРИКЛАДНОГО ИСКУССТВА «ПОЛЯНА МАСТЕРОВ»**

Массовый фольклорный праздник, в рамках которого проводятся различные мастер-классы по декоративно-прикладному творчеству: художественной обработке глины, лозы, бересты, войлока, металла, кожи, художественной росписи тканей, дерева, стекла, изготовлению тряпичных кукол, поясов, бисерных украшений, ручному ткачеству, плетению и т. д.

По вечерам вас ждут народные спортивные игры, песни под гитару, а также знакомство с творчеством знаменитых мастеров и художников.

Дата: 14-21 июля. **Организатор:** Кехаиди Константин Николаевич.

Одоевский район,
д. Филимоново, берег реки Улы

8-906-537-62-70

-



Выбирайте товары, которые могут быть использованы многократно. Например, используйте на работе перезаряжающиеся картриджи для принтера или ксерокса.

**БОГОРОДИЦЕ–РОЖДЕСТВЕНСКИЙ АНАСТАСОВ МОНАСТЫРЬ**TOP
44

Монастырь назван «Анастасов», по имени первого настоятеля своего игумена Анастасия; отсюда нередко и в памятниках он называется просто «Настасовъ» монастырь. По преданию, первоначальный храм Рождества Пресвятой Богородицы был деревянный, а в семидесятых годах XVII столетия был выстроен каменный храм. Строителем храма был игумен Иона, при содействии Преосвященного Павла, митрополита Сарского и Подонского. По свидетельству монастырской «Летописи», в 1674 году, построена была каменная колокольня.

Монастырь основан в XVI веке князем Иваном Михайловичем Воротынским. В 1550–х годах в монастыре была построена деревянная церковь, на месте которой в 1669–1675 гг. был воздвигнут дошедший до наших времен каменный храм. Архитектор неизвестен.

В архитектуре храма мы встречаемся с очень характерными для древнерусского зодчества композиционными приемами: живописной асимметрией объемного построения, со сложным планом и с подкупающей свободой, с которой мастер решал архитектуру храма. Все здание покоится на высоком подклете (цокольном этаже). Высокий, почти кубический объем церкви, покрытый четырехскатной (уже утраченной) крышей увенчан широко расставленным пятиглавием. К основному объему примыкает невысокая апсида, с запада – монастырская трапезная. Творческая одаренность зодчего сказалась в эффектном вчленении в общую композицию южной двухъярусной арочной галереи. Зрительно объединяя трапезную с апсидой и закрывая по поясу стоящий за ней высокий объем, монументальная галерея придает зданию своеобразный и запоминающийся облик.

Невысокая шатровая колокольня стоит отдельно к северу от церкви, с которой была соединена когда–то крытым переходом.

Одоевский район, с. Анастасово

N 53° 56.7192' E 36° 42.9837'

**ЦЕРКОВЬ ТРОИЦЫ ЖИВОНАЧАЛЬНОЙ**

История храма становится известной с 1784 года. В этом году приходской храм стоял в местности, называемой «Захлевна», около бывшей крепости «Соборная гора». Храм был деревянный, во имя св. Троицы, с приделами – правым во имя иконы Божией Матери «Всех скорбящих радость» и левым во имя св. Георгия Победоносца. В 1835 году древний храм обветшал, вследствие этого, по почину священника Николая Троицкого, прихожане исходатайствовали новый план на построение нового каменного (кирпичного) храма во имя Св. Троицы и в 1837 году совершена была закладка храма на вновь назначенном месте – между городом и Стрелецкой слободой, на добровольное пожертвование. В 1839 году отделан и освящен один правый придел во имя иконы Божией Матери «Всех скорбящих радость». Придел с левой стороны во имя великомученика Георгия Победоносца, отделан на средства добрыхотных жертвователей, и освящен только в 1861 году, а церковь во имя Св. Троицы, отделана и расписана старанием церковного старосты Алексея Курдюмова в 1865 году.

Одоевский район, п. Одоев, ул. Победы, д. 37

N 53° 55.9656' E 36° 41.3118'



16

ПЛАВСКИЙ РАЙОН

Административный центр: г. Плавск

*Доброта украшает жизнь, разрешая все противоречия,
запутанное делаем ясным, трудное - легким,
мрачное - радостным.*

Лев Толстой

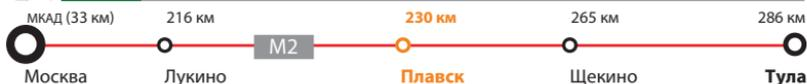


- **Телефонный код:** 8 (48752)
- **Почтовый индекс:** 301470
- **Статус:** муниципальный район
- **Включает:** 8 муниципальных образований
- **Население:** 27 806 чел. (2010)
- **Плотность:** 27,15 чел./км²
- **Площадь:** 1 024 км²
- **Официальный сайт района:** www.plavsk.tulobl.ru



GREEN MAP

АВТОМАРШРУТ



Подробнее рассчитать маршрут с объектами туризма можно на сайте www.greenrussia.travel/map



Фото: архив WFF



266

Тульская область | Плавский район

№1, 2013



Плавский район расположен на юго-западе Тульской области. Граничит на севере – с Белевским и Суворовским, на западе – с Дубенским и Щекинским, на юге с Плавским, на востоке с Арсеньевским районами Тульской области.

В состав Московского княжества земли нынешнего Плавского района вошли в конце XV в. Непрерывно досаждавшие молодому государству степняки двигались в его пределы по Муравскому шляху, пролегавшему по большому Окско–Донскому водоразделу. Ответвлением «Муравки» в сторону дружественной ханам Литвы служил Елеуцко–Крапивенский тракт, пролегавший вдоль реки Плавы. Невдалеке от него стояла старая Крапивна, многократно разоренная и сожженная.

Немногие оставшиеся в живых люди старой Крапивны расселились вверх по реке Плаве. Близ Боярина Верхя возникла Крапивенская слобода, в дальнейшем село Сергиевское, ныне – город Плавск. В древности на этом месте находилось святилище и городище вятичей.

В середине XIX в. Сергиевское оказалось на пересечении сразу трех оживленных дорог – большой проезжей из Мценска в Тулу, нового Московского шоссе и ветки Московско–Курской железной дороги (1868 г.). К концу столетия быстро растущее село стало оживленным торговым центром. Здесь продавали хлеб, пеньку, масло, другие товары, четыре раза в год устраивались ярмарки. Строились промышленные предприятия, процветали ремесла.

6 мая 1924 года в результате районирования в составе Арсеньевского уезда Тульской губернии был образован Сергиевский район с центром в селе Сергиевском. 20 июня 1924 года Крапивенский уезд был переименован в Плавский.

22 февраля 1926 г. село Сергиевское было переименовано в Плавск, а Сергиевский район – в Плавский. 6 сентября того же года город Плавск был преобразован в сельское поселение.

В 1929 году в результате упразднения губерний район вошел в состав Тульского округа.

6 сентября 1937 года район вошел в состав вновь образованной Тульской области.

Традиционной деятельностью района остается производство сельскохозяйственной продукции – растениеводства и животноводства. В 1956 году на базе Тульской государственной областной сельскохозяйственной опытной станции, функционирующей с 1937 года, в поселке Молочные Дворы было образовано государственное научное учреждение «Тульский научно-исследовательский институт сельского хозяйства».

В 2006 году району присвоен статус муниципального района.

Особой достопримечательностью района остается посаженный в 20-е годы прошлого века в северном пригороде Плавска огромный зеленый массив – агролес, который до сих пор поставляет саженцы дикорастущих деревьев на предприятия Тульской и Московской областей.

Климат умеренно-континентальный.

Основные реки – Плава, Локна, Плавича.

Район относится к лесостепной зоне. Местность слабохолмистая. Леса занимают небольшую площадь.

Обнажение «Белая Гора» – памятник природы. Крупный естественный выход пород верхнего девона и нижнего карбона. Расположен на правом высоком берегу реки Плавы в крутой ее излучине в 2,5–3 км к северо-западу от Плавска. В начале XX в. на «Белой Горе» был обнаружен участок степной растительности с редкими видами растений.

Через район и районный центр проходит железная дорога Москва – Харьков, автодорога М4 «Крым». Автомобильные дороги местного значения связывают Плавск с другими райцентрами области и селами района.

Главной достопримечательностью города является памятник архитектуры XVIII века – Свято – Сергиевский храм (1774 год).

Неповторимый облик городу и району в целом придает сохранившиеся постройки князей Гагариных (1880 – 1890 г.г.).





История города Плавска насчитывает более 400 лет. Начало городу положила крепость Крапивна, первое упоминание о которой относится к 1563 году. Возникновение Крапивенской слободы, пращура нынешнего Плавска, связано с окончательным разорением старой Крапивны (1570–1580 годы) и созданием здесь в 1563 году сторожевой крепости по приказу царя Ивана IV. Примерно в середине XVII века в поселении появляется деревянная церковь, освященная в честь иконы Сергия Радонежского. Крапивенская слобода стала называться селом Сергиевским.

Дальнейшая история Сергиевского – Плавска примерно со второй половины XVII века неразрывно связана с князьями Гагариными – земля близ Крапивенской слободы размером 11 тысяч десятин была пожалована Гагариным (дедиловским воеводам) – в вотчину как государственное вознаграждение. С того времени много княжеских поколений проживало в Сергиевском.

Город Плавск – один из семисот малых городов, который в 1990 году был включен в список исторических городов России.

Неповторимый облик городу и району придают сохранившиеся постройки князей Гагариных (1880–1890 гг.) такие, как: дом усадьбы Гагариных (1880 г.), школа (1870 г.), каменные торговые ряды (1880–1881 гг.), электростанция (1868 г.), дом «Рукоделия» (1890 г.), больничный комплекс (1869–1873 гг.), Всехсвятская кладбищенская церковь (1880 г, ныне бесхозная) и многие другие.

Сохранилось много купеческих домов. В одном из них в настоящие дни располагается Плавский краеведческий музей.



Гостиница МУП ЖИЛКОМХОЗ
г. Плавск, ул. Коммунаров, д. 45

(48752) 2-42-80

–



ПЛАВСКИЙ РАЙОННЫЙ КРАЕВЕДЧЕСКИЙ МУЗЕЙ

Плавский районный краеведческий музей располагается в здании бывшей ямщицкой избы, построенном в 1840-е годы. Здесь неоднократно бывали Лев Николаевич Толстой, Иван Сергеевич Тургенев, Николай Васильевич Гербель, Александр Васильевич Сухово-Кобылин и другие. Музей занимает всего три комнаты. Зданию требуется капитальный ремонт и восстановление его исторического облика, т. к. оно подвергалось многочисленным изменениям.

На базе Плавского краеведческого музея работают объединение «Юный краевед» и клуб «Земляки». Воспитанники объединения «Юный краевед» не только изучают историю родного края, но и самостоятельно проводят экскурсии по экспозициям музея, по историческим местам города и местам боевых сражений. Также воспитанники занимаются научно-исследовательской и поисковой деятельностью. В 2008 году Легостаеву Владимиру и Кирейчеву Сергею удалось разыскать место захоронения и выяснить причину смерти семьи Цветаевых, расстрелянных немцами в декабре 1941 года в поселке Плавск по просьбе их родственников, ничего не знающих о судьбе своих близких. Члены клуба «Земляки» – это старожилы и краеведы города Плавска. Задачи клуба – сохранение культурно-исторического прошлого родного края.

г. Плавск,
ул. Коммунаров, д. 70

(48752) 2-22-65

–



г. Плавск, ул. Коммунаров, д. 25

ДОМ КУПЦА САЗОНОВА


Семья Сазонова принадлежала к купцам I гильдии с правом торговать за границей. Дворец Сазонова в народе именуют не иначе как «Дворец для любимой». Иван Сазонов продавал зерно за границу, в основном – во Францию. Там он и встретил свою любовь – Софью Адамовну. Девушка была красива, умна и капризна: «Постройте мне дворец, как у моего папы в Париже, и я выйду за вас!» Иван Семенович не отступил – ровно через год в Богатой слободе стоял дворец – точная копия парижского. Дама слов своих обратно не взяла, и свадьбу сыграли.



г. Плавск, ул. Ульянова, главный корпус больницы

БОЛЬНИЧНЫЙ КОМПЛЕКС ГАГАРИНЫХ

Больничный комплекс Плавска построен князем Гагариным в 1873 году и по сей день используется по назначению. До 1917 года это был полностью оборудованный комплекс со стационаром на сорок мест для лечения крестьян: люди состоятельные имели личных врачей. Работу больницы контролировала супруга Сергея Гагарина, княгиня Вера Федоровна. После революции вдове Вере Федоровне (князь умер в 1890 году) выделили для жилья две комнатки в больнице. Умерла княгиня в 1923 году в голке здания, которым когда-то владела.



Изыюминка церкви – ее главный иконостас. Он выточен из прекрасного сероватого, матового, белого уральского камня сергиевскими мастерами – каменотесами и имеет композицию, подобную иконостасу главного храма Троице–Сергиевой лавры.

г. Плавск, ул. Коммунаров, д. 48

ЦЕРКОВЬ СЕРГИЯ РАДОНЕЖСКОГО

Церковь Сергия Радонежского Чудотворца – самая главная достопримечательность Плавска.

Плавск известен с 1540 г. как село Сергиевское, названное по церкви во имя преподобного Сергия Радонежского Чудотворца. С XVIII в. принадлежало князьям Гагариним. В середине XVIII века старый деревянный храм на Крапивенском погосте пришел в полную негодность и Сенатским Указом от 3 мая 1767 года князьям Гагариним разрешается постройка нового храма близ усадьбы. В 1774 году каменный, холодный, с деревянным куполом храм во имя преподобного Сергия закладывается у входа в усадьбу со стороны торговой площади.

При его освящении были перенесены вся церковная утварь и реликвии, хранившиеся в старом храме, в том числе и антиминс, освященный еще в XVII веке.

N 53° 42.4609' E 37° 17.4928'



17

СУВОРОВСКИЙ РАЙОН

Административный центр: г. Суворов

Большая часть поступков людей совершается
не по рассуждению, даже не по чувству,
а по бессознательному подражанию, по внушению.

Лев Толстой



- Телефонный код: 8 (48763)
- Почтовый индекс: 301430, 301400
- Статус: муниципальный район
- Включает: 8 муниципальных образований
- Население: 38 016 чел. (2010)
- Плотность: 35,7 чел./км²
- Площадь: 1 065 км²
- Официальный сайт района: www.suvorov.tulobl.ru



GREEN MAP

АВТОМАРШРУТ



Подробнее рассчитать автотрассу с объектами туризма можно на сайте www.greenrussia.travel/map



Фото: архив WFF



270

Тульская область | Суворовский район

№1, 2013



Суворовский район расположен на западе Тульской области. Граничит на востоке с Дубенским, Одоевским, на юге – с Белевскими районами Тульской области, на западе – с Козельским, на севере – с Перемышльским и Ферзиковскими районами Калужской области.

Территория, на которой ныне расположен город Суворов и Суворовский район, осваивалась с глубокой древности. Сохранились археологические следы нескольких стоянок «белевской культуры» (IV–V веков до н.э.), славянские погребальные курганы и городища, которым полторы тысячи лет. В XVI–XVII вв. эти земли входили в состав Черепетского стана Тульского и Лихвинского уездов, заселенных тогда очень слабо. Новое освоение территории шло с большим трудом и завершилось только к концу XVII – началу XVIII веков.

В середине XVIII века частновладельцами были построены небольшие чугуноплавильные заводы – Черепетский, Ханинский, Песоченский (Митинский). Заводы обеспечивались рудой, которая добывалась примитивными шахтами (дудками) в округе и поставлялась из других мест. Заводы выплавляли чугун, железо, лили горшки, котлы и др. Продукция предназначалась для покрытия растущего спроса московской и тульской промышленности.

В 2006 году району присвоен статус муниципального района.

Климат умеренно-континентальный, но неодинаковый даже в пределах района: сказывается влияние больших массивов лесов, водоемов, рек.

Через район проходят железнодорожные линии «Тула–Смоленск», «Тула–Калуга», а также автомобильные дороги «Малоярославец–Орел» и местного значения, связывающие Суворов с Тулой и районными центрами Тульской области.

На территории района находится знаменитый бальнеологический курорт «Краинка».

У деревень Кулешово, Кусково, Западная, Доброе расположены остатки стоянок «белевской» культуры, относящиеся к IV – II тысячелетию до н.э. Вблизи деревень Западная и Доброе находятся группы погребальных курганов древних вятичей конца I тысячелетия.



МЕМОРИАЛЬНЫЙ ДОМ-МУЗЕЙ А. ЧЕКАЛИНА

Дом-музей А. Чекалина принимает посетителей с 1 января 1962 г. Над сохранением и развитием коллекции музея работает один сотрудник и один научный работник. В коллекцию музея входит более чем 90 предметов. 18 предметов коллекции представлены в экспозиции и входят в основные фонды музея. Дом-музей Героя Советского Союза А. Чекалина организован по инициативе комсомольцев и молодежи колхоза А. Чекалина. В музее находятся личные вещи героя, стенды, рассказывающие о деятельности партизанского отряда «Передовой». В музее проводятся встречи с участниками войны, партизанами, большой интерес у туристов вызывают посещения партизанских землянок в д. Павловке. Основные направления деятельности музея: культурно-массовая и исследовательская работы.

Тематика предлагаемых экскурсий: подвиг А. Чекалина, деятельность партизанского отряда «Передовой»; Саша Чекалин – юный герой.

Возможные туристические маршруты: «Партизанской тропой», «Оптина пустынь», «Чекалин – Песковатское – Оптиная Пустынь».

Суворовский район, с. Песковатское





**«КРАИНКА» –
ЗНАМЕНИТЫЙ БАЛЬНЕОЛОГИЧЕСКИЙ
И ГРЯЗЕВЫЙ КУРОРТ ТУЛЬСКОЙ ОБЛАСТИ**
Историческая справка

Целебную воду краинских источников с незапамятных времен использовали для лечения собственных недугов крестьяне с. Краинского, которые по существу и были первооткрывателями краинских минеральных вод. В мае 1844 г. источники были обследованы лихвинским уездным врачом П. В. Стефановским, который установил, что вода по химическому составу подобна воде пятигорских источников. В 1848 г. владелец земель Яковлев получил от медицинского департамента официальное разрешение на открытие курорта. В 1857–1859 гг. на курорте были построены гостиница и курзал. Лечение было дорогим, поэтому лечились в то время преимущественно помещики.

В середине семидесятых годов позапрошлого века санаторий–курорт Краинка, как убыточный, был закрыт владельцем, а здания разобраны.

После длительного перерыва 28 июня 1925 г. санаторий–курорт «Краинка» возобновил работу. В 1928–1929 гг. были построены санаторный корпус (прообраз нынешнего лечебного корпуса), спальный корпус и клуб–столовая.

Минеральные воды курорта «Краинка»

Кроме имевшейся на курорте минеральной воды **Краинка-1** (сульфатно–кальциевая), в 1962–1964 гг. из буровых скважин различной глубины были получены следующие минеральные воды: **Краинка-4**, хлоридно–кальциево–натриевая вода (буровая скважина 1/62), которая является аналогом ижевской минеральной воды, но имеет большую минерализацию за счет большого содержания ионов хлора и натрия. В то же время она по химическому составу близка к трускавецкой воде из источника № 1 (бывш. «Мария») и отличается от нее большим содержанием ионов сульфата и меньшим содержанием ионов хлора;

Краинка-2, сульфатно–кальциево–магниевая вода (буровая скважина 2/63), которая по химическому составу является аналогом воды из буровых скважин курорта «Дорохово» и санатория в Звенигороде Московской области;

Краинка-3, гидрокарбонатно–сульфатно–натриевая вода (буровая скважина 3/64), которая близка к смирновской и славянской минеральным водам.

Появление минеральных вод другого состава обогатило курорт новыми лечебными факторами, которые подкрепляются краинской торфяной грязью, принадлежащей к редким разновидностям сероводородных минеральных торфов, обладающих высокими терапевтическими свойствами.

Научная работа

На курорте неоднократно проводились научно–практические конференции по вопросам бальнео–грязе– и других видов лечения, в которых, кроме врачей санатория, принимали участие научные сотрудники ЦНИИКиФ, Рязанского, Донецкого и Астраханского медицинских институтов, врачи курортов «Дорохово», Кашина, Моршина, Сестрорецка, Железноводска, санатория «Липецк», санаториев–профилакториев Тульской области, лечебно–профилактических учреждений Тульской и Калужской областей и др.



Суворовский район,
п. Краинка

(48763) 5-55-33,
(4872) 56-26-53

www.kurort-krainka.ru

**САНАТОРИЙ (КУРОРТ) «КРАИНКА»**

Санаторий (курорт) «Краинка» принимает на отдых и лечение всех желающих, радуя удивительной и необыкновенной природой, чистейшим воздухом и лечебными источниками минеральной воды и лечебными грязевыми ваннами.

В мае 2009 года санаторий (курорт) «Краинка» отметил свое 165-летие.

Расположенный в тенистом лесопарке (липовый парк), на берегу р.Черепеть по соседству с сосновым бором,

санаторий (курорт) «Краинка» славится минеральными водами «Краинка» № 1, 2, 3, 4 и лечебными торфяными грязями.

Главное богатство курорта «Краинка» – минеральная вода «Краинская-1» – удостоена золотых медалей на международных выставках «Каир–98», «Париж–98», «Кельн–99», «Милан–2001».

Приезжающих на лечение и отдых пациентов обслуживают 450 сотрудников санатория, из них – 198 человек медицинского и фармацевтического персонала (16 врачей имеют высшую и первую категорию).

Инфраструктура: регистратура, столовая, питьевая галерея, лечебный корпус, кинотеатр, расположенные отдельно от жилых корпусов.

Размещение: отдыхающие располагаются в 1-, 2- и 3-местных номерах с удобствами, а также в 1- и 2-местных двухкомнатных номерах «люкс», 6 спальных корпусов на 750 мест, из них: 500 – для лечения органов пищеварения, 80 – нервной системы, 70 – органов движения, 50 – гинекологических заболеваний, 50 – почек и мочевыводящих путей.

Медицинский профиль:

- заболевания органов пищеварения
- заболевания периферической нервной системы
- заболевания костно-мышечной системы и соединительной ткани
- заболевания женских половых органов, в том числе женское бесплодие
- заболевание мочеполовой системы, в том числе хронические простатиты
- заболевания эндокринной системы, расстройств питания и нарушения обмена веществ
- профпатологии (болезни нервной системы, болезни опорно-двигательного аппарата, нарушения обмена веществ, болезни органов дыхания, болезни органов пищеварения, болезни мочеполовой системы, гинекологические заболевания, болезни кожи и подкожной клетчатки)

Лечебно-диагностическая база: четыре типа уникальных минеральных вод, внесенных в книгу «Минеральные воды мира», водолечебница с 19 ваннами, 3 лечебных бассейна, грязелечебница, физиотерапевтическое отделение (49 аппаратов), 3 зала лечебной физкультуры (в том числе механотерапия), 8 кабинетов массажа, ингаляторий (8 аппаратов), кабинеты функциональной диагностики (7 аппаратов), эндоскопии (5 аппаратов), ультразвуковой диагностики, зубо-врачебный, рентгеновский, клинично-диагностическая лаборатория, кабинеты психотерапии, косметологии, рефлексотерапии, мануальной терапии, лазерной терапии, гидротерапии, озонотерапии.

Услуги: фитобар, различные спортивные залы, бассейн, сауна, бильярд, библиотека, кинотеатр, дискотека, магазины, парикмахерская, прачечная, отделение связи, автостоянка, зимой прокат лыж и санок, организация экскурсий.

Суворовский район,
п. Краинка

(48763) 5-55-33, 5-57-96,
5-57-97

www.kurort-krainka.ru
krainkar@rambler.ru



**САНАТОРИЙ «ЛИХВИНСКИЕ ВОДЫ»**

Если вы устали от повседневных стрессовых ситуаций на работе и в быту, у вас начинают постепенно появляться хронические заболевания и усталость, и вы не знаете, что с этим делать, приезжайте к нам, в санаторий, где вы получите тишину, внимание, уют и заботу.

Приглашаем вас в домашний, семейный санаторий клубного типа, где проводят оздоровительные и омолаживающие процедуры, реабилитацию и лечение собственными

природно-бальнеологическими ресурсами (минеральная вода, лечебные грязи, воздух, насыщенный солями и минералами), и другими новейшими эффективными методами оздоровления.

Размещение: 26 комфортабельных номеров класса «люкс» со всеми удобствами (22 двухкомнатных номера и 4 трехкомнатных номера).

Медицинский профиль:

- индивидуальные программы водо- и грязелечения
- подготовка к беременности
- восстановление репродуктивного женского и мужского здоровья
- лечение и профилактика заболеваний гинекологического и терапевтического профиля
- высокоэффективная реабилитация после ЭКО
- восстановительная реабилитация после косметической хирургии и экстракорпоральных методов лечения
- эксклюзивные программы СПА-процедур

В санатории для каждого гостя подбирается индивидуальная эффективная программа лечения. Медицинский центр оснащен современным оборудованием, что дает возможность наиболее полно использовать время, проведенное там.

Суворовский район,
п. Краинка

(48763) 3-22-22,
8-906-531-72-25

www.krainka-kurort.ru
krainka-kurort@mail.ru

**ЛЕЧЕНИЕ МИНЕРАЛЬНЫМИ ВОДАМИ «КРАИНКА»**

Целебные свойства этой минеральной воды известны уже более полутора сотен лет. Этот старейший водно-бальнеологический курорт средней полосы России – один из лучших в стране. Краинские минеральные воды внесены в книгу «Минеральные воды мира».

Воды курорта относятся к безгазовым сульфатным щелочным холодным водам малой минерализации, что позволяет принимать их без строгого контроля врачей. Важное значение в воде имеет содержание в воде катионов: натрия,

кальция, магния. По характеру реакции минеральные воды делятся на кислые при pH 6,5 – 6,7, нейтральные при pH 6,8 – 7,2 и слабощелочные при pH 7,3 – 8,5 и выше. Чем выше pH минеральной воды, чем больше ее щелочность, тем в большей степени она оказывает ощелачивающее и противовоспалительное влияние. Принадлежность «Краинской» к холодным водам позволяет в большей степени, чем теплым или горячим водам, стимулировать секрецию и опорожнение кишечника.

Воды курорта «Краинка» принадлежат к водам типа Пятигорска, сложного анионного состава, обычно натриевого состава, которые составляют редкую и ценную группу питьевых и наружно применяемых углекислых вод.

**ПРАВИЛА ПРИЕМА МИНЕРАЛЬНОЙ ВОДЫ «КРАИНСКАЯ»**

- **Язвенная болезнь желудка и двенадцатиперстной кишки.** Минеральная вода «Краинская» в теплом виде 1/2 стакана, постепенно увеличивая до 1 стакана 3 раза в день за 1,5 часа до приема пищи, независимо от уровня кислотности. При замедлении моторно-эвакуаторной функции желудка. Принимать после еды, пить средними глотками.
- **Гастриты с сохраненной и повышенной секрецией.** Минеральную воду «Краинская» по 1/2 до 1 стакана, пить средними глотками в теплом виде 3 раза в день за 1 – 1,5 часа до еды.
- **Болезнь резецированного желудка.*** Минеральная вода «Краинская» с 1/3 до 1 стакана в день за двадцать минут до еды, пить мелкими глотками, в теплом виде.
- **Мочекаменная болезнь и солевые диатезы.*** При хорошей функции почек – минеральная вода «Краинская» внутри 300 – 400 мл 3 – 4 раза в день за 1 час до еды, температура 18–20 градусов. При пониженной функции почек 150 – 200 мл за 1 – 1,5 часа до еды, температура 20 – 25 градусов.
- **Хронические циститы, цисталгии.** Минеральная вода «Краинская» внутри 200 – 300 мл 3 раза в день за 1 час до еды, температура 18–20 градусов.
- **Хронические холециститы.** Минеральная вода «Краинская» до 1 – 1,5 стакана 3 раза в день, теплая за 30 – 60 минут до еды в зависимости от секреции желудочного сока, пить средними глотками.
- **Желчно – каменная болезнь.*** Минеральная вода «Краинская» теплая до 1/2 – 2 стакана 3 раза в день в зависимости от секреции желудочного сока.
- **Дискинезия желчного пузыря по гипертоническому типу.** Минеральная вода «Краинская» в горячем виде по 1/2 – 1 стакан в день в зависимости от секреции желудочного сока. Пить медленно.
- **Постхолецистэктомический синдром.** Минеральная вода «Краинская» по 1/2 – 1 стакан, горячей 3 раза в день в зависимости от желудочной секреции.
- **Дискинезия толстого кишечника, с ускоренной моторной функцией.** Минеральная вода «Краинская» по 1/2 – 1 стакану, горячей 3 раза в день в зависимости от секреции желудочного сока.
- **Хронический гепатит.** Минеральная вода «Краинская» по 100 – 200 мл 3 раза в день за 30 – 60 минут до еды, теплая.
- **Хронический колит.** Минеральная вода «Краинская» при поносах, горячая по 1/2 – 1 стакана 3 раза в день, при запорах – прохладная, время приема в зависимости от кислотности.
- **Хронический панкреатит.*** Минеральная вода «Краинская» по 1/2 – 1 стакана, теплая, за 30 – 60 минут до еды в зависимости от кислотности желудочного сока.
- **Хронический пиелонефрит.*** Применение минеральной воды «Краинская» внутри при хорошей функции почек назначается 400 – 500 мл 3 раза в день за 1 – 1,5 часа до еды, летом температура 18–20 градусов, зимой 20 – 25 градусов. При пониженной функции почек 100 – 200 мл в теплом виде. При наличии камней мочеточников, способных отойти самостоятельно, водные ударные нагрузки с последующей дачей фурасемида в сочетании с хлористым калием и инъекцией 0,1% раствора атропина и горячей ванной 39 – 40 градусов.

Составлено на основе рекомендаций:

- зам. директора Российского центра реабилитаций и физиотерапии по научной работе доктора мед. наук Н. И. Нестерова
- главного врача курорта «Краинка», заслуженного врача высшей категории А. В. Алексеева
- зав. лечебно – диагностическим корпусом курорта «Краинка», врача I категории В. В. Добровашина

* – применять по назначению врача



**ПРИРОДНАЯ МИНЕРАЛЬНАЯ ЛЕЧЕБНО-СТОЛОВАЯ СУЛЬФАТНАЯ КАЛЬЦИЕВАЯ ПИТЬЕВАЯ ВОДА «КРАИНСКАЯ»**

Минеральная вода Краинская (Скважина №70400992) применяется при хронических гастритах с нормальной и повышенной секреторной функцией желудка, не осложненной язвенной болезнью желудка и двенадцатиперстной кишки, хронических колитах и энтероколитах, хронических заболеваний



печени, желчевыводящих и мочевыводящих путей, постхолецистэктомических синдромах, хронических панкреатитах, болезнях обмена веществ. Минеральная вода применяется при вышеуказанных заболеваниях лишь вне фазы обострения.

Минеральная вода внесена в книгу «Минеральные воды мира», изданную в Италии.

Минеральная вода «Краинская» удостоена золотых медалей на международных выставках: «Каир-98», «Париж-98», «Кельн-99», «Милан-2001». Имеет экологический сертификат повышенной экологической чистоты.

Спрашивайте в магазинах Тульской области.

ООО «Завод «Краинский»,
Суворовский район, д. Краинка

(48763) 5-55-89, 5-55-85

-

**ВОДА МИНЕРАЛЬНАЯ ПИТЬЕВАЯ ЛЕЧЕБНО-СТОЛОВАЯ СУЛЬФАТНАЯ КАЛЬЦИЕВАЯ ГАЗИРОВАННАЯ «КРАИНСКАЯ», СКВАЖИНА № 4/84 КУРОРТА «КРАИНКА»**

Гордость предприятия – минеральная питьевая лечебно – столовая вода «Краинская» добывается из скважины №4/84, расположенной в центральной части одноименного месторождения в Суворовском районе Тульской области, в бассейне р. Черепеть.

В пределах Краинского месторождения существуют воды 4 гидрохимических типов, однако только из скважины № 4/84 добывается вода классического «краинского» типа: это вода малой минерализации $M=2,3-2,5$ г/дм. сульфатного кальциевого состава: формула ионного состава данной воды: $SO_4: 85-90$ мг/куб.дм.; $Ca: 75-90$ мг/куб.дм.

Как следует из приведенных данных, химический состав минеральной воды скважины № 4/84 полностью соответствует показателям, определенным ГОСТ 13273 – 88 «Воды минеральные питьевые лечебные и лечебно – столовые» для группы XI и наименования типа «Краинский».

Скважина № 4/84 является основной эксплуатационной скважиной курорта. Благодаря своим природным свойствам минеральная вода «Краинская», подобно чудодейственному эликсиру применяется при лечении болезней органов пищеварения, заболеваний почек и мочевыводящих путей.

Спрашивайте в магазинах Тульской области.

ЗАО «Ледя»,
г. Тула, ул. 5-я Криволученская, д. 5

(4872) 40-76-19, 40-76-25,
40-76-26

www.napitki-leda.ru
zaoleda.tula@gmail.com



**ЧЕРЕПЕТСКОЕ (СУВОРОВСКОЕ) ВОДОХРАНИЛИЩЕ****Ловля рыбы на водохранилищах**

Известное, популярное, большое водохранилище. Удачливое в плане рыбалки. Большое разнообразие рыбы, удобный подъезд (асфальт и хорошая, накатанная грунтовка).

Водохранилище было создано на р. Черепеть при постройке Черепетской ГРЭС в г. Суворов. Черепетское водохранилище является третьим по величине в области, имея площадь около 900 га.

Основное назначение водоема – это охлаждение ГРЭС. Жители Суворова и близлежащих населенных пунктов используют его в своих целях: для отдыха, купания, ловли рыбы.

Рыба: карась серебряный, карп, карп зеркальный, толстолобик, белый амур, черный амур, плотва, окунь, щука, уклейка.

Суворовский район

**«ГОЛУБЫЕ» ОЗЕРА****Ловля рыбы на озерах**

Удивительно красочные места. На самом деле озера – это выработанные карьеры, заполненные водой.

В этом районе находится несколько таких водоемов, расположенных как в лесах, так и в доступной равнинной местности. К некоторым добраться можно только на внедорожнике, или подойти пешком.

Для рыбной ловли на Голубых» озерах необходимо тщательно выбирать место, так как в некоторых озерах рыбы мало или нет совсем.

Озера очень сильно различаются между собой. Часть озер мелкие и непригодны для рыбной ловли, однако летом они хорошо прогреваются и пригодны для купания. Берега очень живописны. Если вы там впервые – вполне возможно, что вам придется потратить пару часов на то, что бы найти то место, которое вам понравится!

Хорошее место для отдыха и рыбалки!

Суворовский район, рядом с п. Платово



Проблемы здоровья и окружающей среды, вызванные транспортом, являются одними из наиболее острых в мире. В большинстве крупных городов около 80% выбросов вредных веществ в атмосферу приходится на автомобильный транспорт.

В автомобильных выхлопах содержится более 200 веществ, и две трети из них – канцерогены. Воздействие такого «букета» веществ вызывает не только болезни органов дыхания, но и рак, заболевания других внутренних органов, сердечно-сосудистой и пищеварительной систем, желудка, кожи. Транспорт потребляет треть мировых энергоресурсов и две трети добываемой в мире нефти. Выбросы транспортом парниковых газов вносят существенный вклад в глобальное потепление.

Если человек пользуется легковым автомобилем вместо общественного транспорта, то он в среднем ежедневно в виде бензина потребляет энергии больше, чем на все свое жизнеобеспечение дома – на отопление, горячую и холодную воду, приготовление пищи, освещение и все бытовые электроприборы. Таким образом, если выбрать общественный транспорт в качестве своего средства передвижения, можно более чем вдвое сократить ежедневное индивидуальное потребление энергии.



**GREEN TRAVEL****О ГОРОДЕ СУВОРОВ**

Суворов – один из самых молодых городов Тульской области.

Город получил свое название по селу, расположенному на левом берегу реки Черепеть. Согласно легенде, село Суворово было основано демобилизованными солдатами армии А. В. Суворова. Так же называлась одна из четырех железнодорожных станций, расположенных в Лихвинском уезде.

В 1934 году в районе началась добыча огнеупорной глины, которую отправляли на ст. Суворов, и рудник с поселком получил название Суворовский.

История города непосредственно связана с сооружением Черепетской ГРЭС. Строительство первой очереди гидроэлектростанции началось в 1950 г. Поселок строителей получил название Суворовский, унаследовав название старинного села.

В 1951 г. он был отнесен к категории рабочих поселков. С постройкой станции возникло крупнейшее в регионе водохранилище. Со временем поселок строителей и энергетиков значительно вырос.

В 1954 г. он был преобразован в город районного подчинения.

Отличное месторасположение города делает его удобным местом отдыха – район окружен густыми лесными массивами, здесь же протекает одна из самых больших рек России – Ока.

Из памятников выделяется братская могила с мемориальным комплексом – памятником погибшим во время Великой Отечественной войны.

**GREEN HOTEL****ПРОЖИВАНИЕ**

Гостиница «Суворовская нить»
г. Суворов, ул. Черепетская, д. 3

(48763) 4-38-96, 2-39-08

–

Гостиница «Александра»
г. Суворов, ул. Тульская, д. 26

(48763) 2-64-12, 2-40-40

www.gostinica-aleksandra.narod.ru
Aleksandra.Suvorov@rambler.ru
**GREEN TRANSPORT****АЗС «ЛУКОЙЛ». ЭКОТОПЛИВО ЕВРО-5**

АЗС №360, г. Суворов, 17 км а/д Чекалин–Суворов–Ханино

**GREEN CULTURE****МУЗЕЙ****СУВОРОВСКИЙ РАЙОННЫЙ КРАЕВЕДЧЕСКИЙ МУЗЕЙ**

К 50-летию Советской власти 3 ноября 1967 г. краеведческий музей был открыт для посетителей.

В музее работают три сотрудника и два научных работника. В коллекцию входит более чем 2970 предметов, 1630 предметов коллекции представлены в экспозиции и входят в основные фонды музея. Музей небольшой по экспозиционной площади (одноэтажный финский домик из 3 залов). В музее про-

ходят экскурсии, уроки мужества, истории, встречи учащихся с ветеранами войны, действуют клубы краеведов, нумизматов и фалеристов.

Организируются тематические выставки: картин местных художников, работ мастеров декоративно-прикладного искусства и технического творчества, коллекционеров. Ведется сбор и обработка краеведческого материала по истории края.

Основные виды деятельности музея: научно-исследовательская работа, организация постоянной экспозиции, устройство выставок, культурно-просветительская деятельность.

г. Суворов,
ул. Калинина, д. 2а

(48763) 2-02-56

–





Город известен с 1565 под названием Лихвин. Первое упоминание о городе Лихвин в летописных источниках встречается с 1565 года. На месте Лихвина изначально было расположено древнее городище Дуна. По не выясненной причине люди переселились из городища Дуна на 2 км южнее по реке Оке на так называемую Соборную гору (там была Соборная церковь, сгоревшая в первой четверти XIX столетия) и основали нынешнее поселение. Позднее, при раздроблении древнерусского государства, эти земли отошли к Черниговскому княжеству, которое в дальнейшем распалось на ряд удельных княжеств. Одному из них, Одоевскому, они и принадлежали.

TOP
44

Лихвин считается городом с XVI столетия. Он входил в Засечную черту и был окружен дубовой стеной и четырьмя глухими башнями. По краю Соборной Горы, на которой стоял город, была устроена высокая земляная насыпь, по обе стороны которой вырыты глубокие рвы. Все это было обведено небольшим уступом вроде дороги. Соборная Гора соединялась с другой частью города только узкой полоской земли, где едва можно было проехать. В 1563 году царь Иван IV лично осматривал состояние укреплений города и остался весьма доволен.

Почти сто лет Лихвин оставался пограничным городом. В 1494 г. он даже на короткое время по договору Москвы с Литвой отошел к Литве. В 1508 г. Лихвин вновь вошел в состав Московского государства. Началось строительство Большой засечной черты и укрепление города, который стал узловым центром Лихвинской засеки. Город был обнесен частоколом из дубовых, заостренных сверху бревен. От города шли так называемые «Лихвинские засеки», которые были составной частью «Тульских засек».

До конца XVII века разрозненные шайки польских, литовских и русских воровских людей постоянно производили опустошения вокруг Лихвина, и лишь когда сторожевая линия отодвинулась дальше в степь и обезопасила побережье Оки, нападения прекратились. В связи с этим город Лихвин утратил свое оборонное значение, а потому крепость пришла в негодность. Две деревянные Соборные церкви Николая Чудотворца и Алексея Митрополита находились на территории Лихвинской крепости, отчего впоследствии само место стало называться Соборной Горой.

В 1779 г. был составлен генеральный план застройки. Лихвин в это время стал городом торговым. Лихвинские купцы возили свои товары даже в Нижний Новгород на ярмарку.

Примерно в середине XIX века окончательно оформился вид и архитектура города.

В 1944 году город Лихвин был переименован в Чекалин в честь казенного здесь 6 ноября 1941 года 16-летнего партизана, Героя Советского Союза Александра Чекалина.

Чекалин на сегодняшний день – самый маленький город России.



ЦЕРКОВЬ ВВЕДЕНИЯ ВО ХРАМ ПРЕСВЯТОЙ БОГОРОДИЦЫ

Строительство храма было начато в 1821 году усердием прихожан по инициативе помещика С. П. Ртищева.

С 1835 года в храме начались регулярные богослужения. В 1937 году храм был закрыт, разрушена колокольня.

Храм был возвращен Тульской епархии в 1988 году.

12 июля 1989 года началось регулярное богослужение.

12 января 2000 года Преосвященнейший Кирилл, епископ Тульский и Белевский совершил освящение престола в честь Введения во Храм Пресвятой Богородицы.

г. Чекалин, ул. Спас-Введенская, д. 52а

N 54° 6.0142' E 36° 14.6763'



18

ТЕПЛО-ОГАРЕВСКИЙ РАЙОН

Административный центр: п. Теплое

*С грехом ссорься, с грешником
миришь, ненавишь дурное в человеке,
а человека люби.*

Лев Толстой



- Телефонный код: 8 (48755)
- Почтовый индекс: 301900
- Статус: муниципальный район
- Включает: 6 муниципальных образований
- Население: 12 807 чел. (2010)
- Плотность: 12,6 чел./км²
- Площадь: 1 014 км²
- Официальный сайт района: www.teploe.tulobl.ru



GREEN MAP

АВТОМАРШРУТ



Подробнее рассчитать автотрассу с объектами туризма можно на сайте www.greenrussia.travel/map



Фотоархив WFF



280

Тулская область | Тепло-Огаревский район

№1, 2013



Тепло–Огаревский район расположен на юге Тульской области в 75 км от областного центра – г. Тулы – и в 270 км. от г. Москвы. На севере граничит с Киреевским, на востоке – с Богородицким и Воловским, на юге – с Каменским и Чернским, на западе – с Плавским и Щекинским районами Тульской области.

Район образован 13 января 1965 года. Место, на котором возникло село Теплое, находилось в центре Куликова поля, в непосредственной близости от традиционного пути татар в русские земли. Поэтому заселение этого участка территории Тульского края относятся к позднему времени (концу XVII–XVIII вв.)

В начале XIX века Теплое было маленькой крепостной деревенькой, насчитывающей сорок девять дворов. На перекрестке, идущего из Ливен знаменитого Муравского шляха и Воронежской дороги, стоял постоялый двор, где останавливались и обогревались гуртовщики, гнавшие скот в Москву. Вероятно, отсюда и пошло название этого места «Теплое». Некоторое оживление в жизнь и торговлю села внесла постройка сначала шоссеиной дороги, а позднее прокладка (в 1898 году) участка Смоленск–Козлов (Мичурин) юго–восточной (Сызрано–Вяземской) железной дороги. Теплое стало важным торговым пунктом, на территории которого ссыпалось зерно для отправки его по железной дороге.

Огаревская волость, в которую вошли 15 селений, была образована после отмены крепостного права. Центр волости – село Большое Огарево.

В 1924 году было проведено районирование Тульской губернии. Образованный Тепло–Огаревский район первоначально был отнесен к Плавскому уезду. В 1925 году он состоял из 12 сельсоветов. В 1926 году в центре района – селе Теплое – было 156 хозяйств крестьянского типа, 89 хозяйств других направлений. Население насчитывало 1062 чел. В селе Большое Огарево при населении в 1758 человек имелись 314 хозяйств крестьянского типа и 6 прочих.

Индустриализация страны обошла Тепло–Огаревский район стороной, он был аграрным.

С момента своего образования и вплоть до начала 40–х годов район состоял из мелких колхозов и совхозов. Накануне Великой Отечественной войны население района составляли 25 тысяч человек. Аграрный сектор представляли 118 колхозов и совхозов.

За время войны на фронт были призваны или ушли добровольцами около 5 тыс. человек. Из них три тысячи не вернулись домой. Многие из воевавших награждены орденами и медалями, шесть удостоены звания Героя Советского Союза.

Климат умеренно–континентальный, характеризуется хорошо выраженными сезонами года.

Основные реки – Упа и ее приток Уперта, Плава и Зуша, Ситова Меча и Красивая Меча.

Леса, как правило, лиственные: береза, осина, липа, дуб, местами с примесью хвойных пород. Распространены разнотравные луга.

Территорию района пересекает автодорога Лопатково–Ефремов, имеется ветка Московско–Курской дороги.

В селе Раево находится самая высокая точка Среднерусской возвышенности – 293 м над уровнем моря.

К основным достопримечательностям района относятся: церковь Успения (1794 г.) – село Нарышкино, (ныне действующая); церковь Алексия митрополита (1821 г.) – село Алексеевское; церковь Казанская (1794 г.) – село Ивановское; церковь Успенская (1813 г.) – село Успенское; церковь Иверская (1874 г.) – поселок Теплое (ныне действующая); церковь Богоявленская (1864 г.) – деревня Раево.

В деревне Раево к западу от Богоявленской церкви расположено здание старой школы, построенное в 1881 году.



**GREEN CULTURE****МУЗЕЙ****ТЕПЛО-ОГАРЕВСКИЙ
ХУДОЖЕСТВЕННО-КРАЕВЕДЧЕСКИЙ МУЗЕЙ**

В музее собрано большое количество экспонатов, раскрывающих жизненный уклад жителей района в различные исторические времена. Музей рассказывает о людях района, прославивших его, о своих земляках – участниках Великой Отечественной войны.

В экспозиции – портреты фронтовиков, их награды, фронтовые письма. Выставку украшают рисунки тульских школьников, посвященных войне, переданных в дар музею.

Тепло-Огаревский район, п. Теплое, пер. Коммунальный, д. 8

(48755) 2-10-05, 2-20-61

–

**GREEN PILGRIM****ПАЛОМНИЧЕСКИЙ ТУРИЗМ****ЦЕРКОВЬ УСПЕНИЯ ПРЕСВЯТОЙ БОГОРОДИЦЫ**

Каменная церковь во имя Успения Божией Матери с южным приделом была построена в 1794 году на средства бригадирши Леонтьевой. В 1857 году на средства московской Голицынской больницы церковь была расширена за счет приделов. Полностью перестроена трапезная. Было открыто голицынское училище, в котором преподавали священники из Свято-Успенского храма.

19 декабря 2005 года был освящен источник святителя Николая, расположенный на противоположном берегу Упы.

Тепло-Огаревский район, с. Нарышкино

N 53° 41.6470' E 37° 37.6984'

**GREEN PILGRIM****ПАЛОМНИЧЕСКИЙ ТУРИЗМ. СВЯТЫЕ ИСТОЧНИКИ****СВЯТОЙ ИСТОЧНИК СВЯТИТЕЛЯ НИКОЛАЯ, РОДНИК**

Источник благоустроен и оборудован красивой деревянной купальней (общая для мужчин и женщин).

Воду берут из колодца. У источника многие исцелились от головных болей, некоторые от болезней сердца и легких.

Тульская область

г. Тула

**GREEN TRAVEL****РЫБОЛОВНЫЙ ТУРИЗМ****ПРУД В Д. ЛИДИНКА****Ловля рыбы на прудах**

Протяженность – 1 км. Подход с берега проблематичный. Летом зарастает травой. Максимальная глубина 5 м возле плотины.

Рыба: карась, карась серебряный, карп, карп зеркальный, окунь, пескарь, щука.

Стоимость рыбалки: бесплатно.

Тепло-Огаревский район, д. Лидинка

**282**

Тульская область | Тепло-Огаревский район

№1, 2013



www.greenrussia.travel/word

GREEN WORD

ВСЕРОССИЙСКИЙ КОНКУРС СТИХОВ

«ЗЕЛЕНАЯ РОССИЯ»

Нигде краев отныне других не отыскать,
Где также на поляне лежит роса опять,
Где воздух снова манит теплом своим меня,
Нигде краев отныне других не вижу я.

Ты – край благословенный, богатство той души,
Которую однажды отцы от всех спасли,
Ты – родина великих и трепетных творцов...
Всегда ты, Русь, сияешь величием дворцов.

Зеленая Россия, ты снова предо мной,
Мне кажется, я сильно влюбился в облик твой.
Люблю твои просторы, и берега люблю,
Зеленая Россия, не уядай, мою.

Березовым я соком напьюсь в краю родном,
И лягу на поляне, забудусь сладким сном,
Но даже и во снах мне не увидать красоты
Милее этой гордой прославленной Руси!

Храним твою природу, и сохраним себя,
Пускай по ветру ходит людей простых мольба,
Зеленая Россия – такая ты одна,
И каждый, кто отсюда, уже поймет меня.

Зеленая Россия – тебя боготворю,
Зеленая Россия я за тебя сгорю!
И время над тобою не властно никогда,
Пускай проходит мимо полей твоих беда!



«Считаю себя лириком. Пишу больше о любви, но также иногда и на философские темы. Увлекаюсь жизнью!» – говорит
Артем Муницын, молодой автор стихов,
принимая участие в конкурсе стихов
«Зеленая Россия». Пройдя через тяжелые
испытания судьбы, он не утратил
стремления «жить – не существовать».

Тульская область, г. Донской

www.artem-m.ru

artikmun@yandex.ru



сохраняя культурное наследие

Приглашаем принять участие во Всероссийском конкурсе стихов «Зеленая Россия». Ждем Ваши стихи на e-mail: word@greenrussia.travel Победитель получит специальный приз от экопроекта «Зеленая Россия», а лучшие стихи станут гимном экопроекта в Год охраны окружающей среды в РФ.

19

УЗЛОВСКИЙ РАЙОН

Административный центр: г. Узловая

*Будь правдив даже по отношению к детям:
исполний обещание, иначе приучишь его ко лжи.*

Лев Толстой



- Телефонный код: 8 (48731)
- Почтовый индекс: 301600
- Статус: муниципальный район
- Включает: 9 муниципальных образований
- Население: 85 503 чел. (2010)
- Плотность: 150,8 чел./км²
- Площадь: 567 км²
- Официальный сайт района: www.yzlovaya.ru



GREEN MAP

АВТОМАРШРУТ



Подробнее рассчитать маршрут с объектами туризма можно на сайте www.greenrussia.travel/map



Фото: архив WFF



284

Тульская область | Узловский район

№1, 2013



Узловский район расположен на востоке Тульской области. Граничит: на севере с Киреевским, на востоке – с Новомосковским, на юге – с Кимовским и на западе – с Богородским районами Тульской области.

Район образован в 1 августа 1924 года в составе Богородицкого уезда Тульской губернии, в него вошли территории бывших Супоневской, Каменской, Смородинской, Бобриковской, Люторической волостей ликвидированного Епифанского уезда.

Узловский район невелик на карте страны, но у него, как и любого другого, своя история, свое неповторимое лицо. Узловая отметила свое 133-летие. В 1872 году от города Скопина до Тулы прошла экспедиция с целью изыскать возможности проложить железнодорожный путь. Летом 1873 года начались строительные работы – был заложен первый камень в основу станции Хрущевская. В 1873 году при строительстве Рязско–Вяземской железной дороги появилась станция Узловая, которая впоследствии дала имя городу. Станция соединяет три важнейших направления на Рязск, Елец, и Тулу. Железная дорога определила жизненный уклад и дальнейшую судьбу города. Со многих точек города видны терриконы шахт, первые из которых были заложены в конце 30-х годов. Одновременно с их строительством сооружались и шахтерские поселки – Дубовка, Горняцкий, Каменецкий, и Бруснянский.

В 1926 году уезды были упразднены, район передан в прямое управление Тульской губернии. В 1929 году в результате упразднения губерний район вошел в состав Тульского округа Московской области.

26 сентября 1937 года район вошел в состав вновь образованной Тульской области.

В 1942 году район передан в состав Московской области.

25 февраля 1943 года город Узловая отнесен к разряду городов областного подчинения.

Особенно бурное развитие угольной промышленности началось в послевоенные годы. За две пятилетки были построены 15 шахт. Сейчас угольные шахты выработаны. В 50–60 годах развитие промышленности и культурно–жилищного строительства определило рост объемов производства промышленности, строительных материалов. Появились крупные заводы, фабрики стало развиваться сельское хозяйство. Весной 1946 года в юго–восточной части города началось строительство завода горного оборудования, а через 4 года он был сдан в эксплуатацию как завод горного машиностроения. С этого момента Узловая становится городом не только железнодорожников и горняков, но и машиностроителей. В 1959 году на базе бывшей брикетной фабрики создано производственное объединение «Пластик», на котором было освоено производство полиэтиленовой пленки, волокнита. В начале 60-х годов в Узловой получает развитие легкая промышленность. На базе отработанных шахт открыты клавиатурная фабрика, завод технических кожаных изделий, обувная и швейные фабрики. С начала 90-х годов в экономике города стал формироваться негосударственный сектор.

Климат района умеренно–континентальный.

Водные ресурсы района представлены реками Дон и его притоками Люторичью, Сукромка и реками Окского бассейна Шворонью, Рассошкой, Любовкой и др., а также прудами и озерами.

Леса, как правило, лиственные: береза, осина, липа, дуб, местами с примесью хвойных пород. Распространены разнотравные луга.

Через район проходят автодорога республиканского значения «Москва–Воронеж», железные дороги «Москва–Воронеж» и «Калуга–Рязск», а также автомобильные и железные дороги местного значения, связывающие Узловую с другими районными центрами области (Новомосковск, Богородицк, Донской, Кимовск, Тула).

Основными историческими памятниками архитектуры района являются: Свято–Георгиевский храм – село Смородино; Свято–Троицкий храм – село Хитрово; Свято–Троицкий храм в селе Супонь; Свято–Успенский храм – город Узловая.



**ЦЕРКОВЬ НИКОЛАЯ ЧУДОТВОРЦА**

Храмозданная грамота на постройку храма была выдана в 1753 г. на имя помещика Саввы Игнатьева, который смог построить только однопридельный храм, освященный в 1758 г. во имя прп. Саввы Освященного. Внуком храмоздателя, И. Б. Игнатьевым, в 1793 г. было закончено строительство главного храма – во имя свт. Николая Чудотворца.

В 1804 г. при капитальном ремонте придел прп. Саввы Освященного был разобран. В 1863–1871 гг. были проведены крупные работы по благоустройству храма, выстроено новое каменное здание трапезной с приделом во имя вмц. Параскевы, в 1892 г. закончена постройка колокольни. К 1916 г. в церкви имелось 3 престола – во имя свт. Николая, вмц. Параскевы, архистратига Михаила. В годы советской власти храм был закрыт, а в здании размещен склад, после чего полуразрушенное уже помещение было заброшено. С ноября 2001 года в храме ведутся восстановительные работы, здание передано церкви, регулярно проводятся Богослужения.

Узловский район, д. Высоцкое

N 53° 54.4835' E 38° 8.6046'

**ЦЕРКОВЬ ТРОИЦЫ ЖИВОНАЧАЛЬНОЙ**

Каменный храм построен в 1805 г. на средства помещика Н. П. Титова.

Главный престол храма – во имя Святой Троицы, в трапезной устроен придел во имя иконы Божьей Матери «Казанская».

В 1910 г. на средства прихожан выстроено новый каменный двухпрестольный храм в одной связи с колокольней во имя Святой Троицы с приделом во имя иконы Божьей Матери «Казанская».

12 июля 1991 г. состоялась открытие храма и был отслужен первый молебен.

Узловский район, с. Супонь

N 53° 58.5436' E 38° 8.2444'

**СВЯТОЙ ИСТОЧНИК КРЕСТОВОЗДВИЖЕНСКИЙ, РОДНИК**

Еще издалека виден установленный на обрыве деревянный крест. Под ним, внизу обрыва, бьет через три трубы источник, освященный епископом Тульским и Белевским Кириллом.

Сильный напор превращает источник в небольшую речушку, на берегах которой на ветках старых ив паломники оставляют лоскутки своей одежды. Ниже находятся две купальни, вымощенные огромными камнями. Одна поменьше, другая же очень глубокая и имеет лестницу для захода. Наличие грубых камней придает особенный колорит данному источнику. Питьевую воду черпают из отдельного каменного колодца. У родника были случаи чудесных исцелений от разных болезней и недугов.

Узловский район, п. Крутой Верх

N 53° 52.175' E 38° 5.872'

**GREEN HEALTH****ЛЕЧЕБНО-ОЗДОРОВИТЕЛЬНЫЙ ТУРИЗМ**

ГУЗ «ТУЛЬСКИЙ ОБЛАСТНОЙ ДЕТСКИЙ ПСИХОНЕВРОЛОГИЧЕСКИЙ САНАТОРИЙ «БЕРЕЗКА»
Работает круглогодично и принимает детей от 3 лет, родители с детьми, вмещает 50 человек.

Медицинский профиль:

- болезни нервной системы
- болезни костно-мышечной системы

Виды лечения: климатотерапия, грязелечение, физиотерапия, массаж, ЛФК, медикаментозная терапия.

Услуги: тренажерный зал.

Узловский район п. Дубовка,
ул. Пионерская, д. 20

(48731) 7-19-79

berezka61@inbox.ru

**GREEN TRAVEL****ЭКОТУРИЗМ. КОННО-СПОРТИВНЫЙ ТУРИЗМ****КОНЕЗАВОД «ШАХОВСКОЙ»**

Конезавод «Шаховской» был основан в 1845 году, принадлежал князю Д. Д. Оболенскому.

Конезавод сегодня – это комплекс производственных помещений, складов и конюшен, левад, культурных пастбищ и возделываемых сельхозугодий, позволяющий содержать не одну сотню голов лошадей.

Есть все необходимое для тренинга лошадей – круг на 1600 м с грунтовым покрытием, конкурное поле, откры-

тый манеж, полевые трассы и квалифицированный персонал.

Узловский район,
с. Шаховское, ул. Мира, д. 31

(48731) 9-53-88

–

**GREEN TRAVEL****РЫБОЛОВНЫЙ ТУРИЗМ****ПРУД В Д. МАРЬИНКА****Ловля рыбы на прудах**

Пруд длиной около километра, максимальная ширина –180 м, в среднем же – 60 м. С восточной стороны проходит грунтовая дорога. Глубина небольшая, со стороны деревни глубже.

Рыба: карп, карась серебряный, окунь, уклейка.

Стоимость рыбалки: бесплатно.

Узловский район, д. Марьинка

**РЫБОХОЗ «ДОН-ЛЮТОРИЧ»****Ловля рыбы на прудах**

Рыбхоз «Дон-Люторич» – рыбобитомник, расположен в 2 км от поселка Люторичи. Площадь прудов – 112,7 га.

Организованный отдых на берегу водоемов.

Рыба: карп, карась серебряный, белый амур, щука

Стоимость рыбалки: пруд платный.

Рыбхоз «Дон-Люторич»
Узловский район, п. Люторичи

(4872) 34-20-66, 34-48-62,
8-910-940-34-63

www.tularibhoz.ru
fishfarm_doc@mail.ru





Городу Узловая всего 140 лет. История земли, на которой расположен город, имеет более длинную историю. В средние века территория города относилась к так называемому Дикому полю, в связи с чем постоянные поселения отсутствовали из-за угрозы набегов из степи. В XVIII веке сельское население, проживавшее в данном районе в основном было переселено по указу Петра Великого на Урал в качестве рабочей силы развивавшейся там промышленности, в результате чего территория Узловского района была довольно безлюдной до последней четверти XVIII века (равно как и вся юго-восточная часть Тульской губернии), когда на его территории возникли помещичьи владения графов Бобринских. В тот же период русским естествоиспытателем А. Т. Болотовым на территории района обнаружены запасы бурого угля.

Основное заселение территории города происходит уже во второй половине XIX века главным образом по причине промышленного и транспортного освоения данного района.

На месте города в 1873 году началось строительство Сызранско-Вяземской железной дороги, и возникла станция 2-го класса Хрущевская как узел трех направлений. С 1877 года станция стала называться Узловой.

В 1924 году станция Узловая становится районным центром Узловского района Богородицкого уезда Тульской губернии (с 1937 года – в Тульской области).

11 сентября 1938 года рабочему поселку Узловая присвоен статус города.

Особенно бурное развитие угольной промышленности началось в послевоенные годы. За две пятилетки было построено 15 шахт. Сейчас угольные шахты выработаны.

Узловая – это промышленный город с богатыми историческими, трудовыми и культурными традициями. Основной достопримечательностью города является Свято-Успенский храм, заложенный в 1895 году.



УЗЛОВСКИЙ ХУДОЖЕСТВЕННО-КРАЕВЕДЧЕСКИЙ МУЗЕЙ

Узловский краеведческий музей открылся в 1987 году. С помощью народного художника С.П. Ткачева была открыта первая в области народная художественная галерея, которая позже позволила преобразовать музей в художественно-краеведческий с неплохим фондом работ советских художников 50–90-х гг. XX века.

Небольшая, но универсальная коллекция, является базой для Детской художественной школы, самодеятельных художников и мастеров декоративно-прикладного искусства. Музей является методическим и организационным центром для малых общественных музеев. Музей принимает активное участие в общественной и культурной жизни города. Фонды музея, как и большинства провинциальных комплексных музеев, представляют собой довольно разнообразное собрание. Основу составляют коллекции по истории местных предприятий, персоналии знаменитых земляков, собрание художественной галереи под девизом «Дела и люди Подмоскovie». В последние годы музей активно вел археологическую разведку территории района с помощью Тульской археологической экспедиции и клуба юных археологов. В результате сформирована коллекция материалов по истории края от каменного века до XVIII века нашей эры.

Среди уникальных экспонатов – клад арабских дирхемов, образцы черно-лощеннои керамики XII–XIV веков. Совместно с обществом охотников создается коллекция чучел животных района, собран материал по экологии и последствиям влияния Чернобыльской АЭС и др.

г. Узловая,
ул. Беклемищева, д. 48

(48731) 6-34-04

uzlowskij.muzej@yandex.ru



**GREEN** EVENT**СОБЫТИЙНЫЙ ТУРИЗМ****ПЕРВЕНСТВО ЦСК «ЛОКОМОТИВ» ПО ГРЕКО-РИМСКОЙ БОРЬБЕ СРЕДИ ЮНОШЕЙ 1997-1998 Г.Р. НА ПРИЗЫ ОЛИМПИЙСКОГО ЧЕМПИОНА Ш. ХИСАМУТДИНОВА**

Первенство по греко-римской борьбе на призы олимпийского чемпиона Ш. Хисамутдинова проходит в городе Узловая с 2008 года.

Это отбор сильнейших спортсменов в сборную команду РФСО «Локомотив» для дальнейшего участия в финальных соревнованиях первенства России. С каждым годом растет популярность соревнований и расширяется география участников. В соревнованиях принимают участие

не только делегации из Тульской области, но и из Ярославля, Ногинска, Рязани, Михайлова и др.
Дата: 8-9 ноября.

Организатор: физкультурно-спортивный комплекс «Локомотив», Российское физкультурно – спортивное общество «Локомотив», Центральный спортивный клуб «Локомотив» г. Москвы, физкультурно-спортивный клуб «Локомотив» г. Узловая.

г. Узловая

(48731) 2-28-19, 2-79-01

Box.tofb@inbox.ru

**GREEN** PILGRIM**ПАЛОМНИЧЕСКИЙ ТУРИЗМ****ЦЕРКОВЬ УСПЕНИЯ ПРЕСВЯТОЙ БОГОРОДИЦЫ**

Закладка храма состоялась 15 августа 1895 г. при станции Узловая Сызрано-Вяземской железной дороги. 5 августа 1899 г. церковь-школу во имя Успения Божией Матери торжественно освятил епископ Тульский и Белевский Питирим. В 1900 г. была основана церковно-приходская школа, в приходе находились двухклассная школа Министерства просвещения и земская трехкомплектная школа. К Успенской церкви была также приписана часовня при железнодорожной станции Узловая. 5 декабря 1928 г. церковь «ликвидировали», а здание передали Узловскому райисполкому для использования под школу. В 1929 г. здесь был открыт Дом культуры железнодорожников. В 1994 г. на основании просьбы Тульской епархии храм был возвращен православным верующим.

г. Узловая, ул. Советская, д. 8

N 53° 58.9040' E 38° 9.8615'

**GREEN** SOLUTION**МИНИМИЗИРУЙТЕ ТРАНСПОРТНЫЕ РАСХОДЫ**

Покупайте местные товары. Для их транспортировки используется меньше топлива и производится меньше вредных выбросов. К тому же этим вы поддерживаете местных производителей и укрепляете экономику своего населенного пункта и региона. Для извлечения прибыли компании совершают множество ненужных транспортных операций. Пример: французская минеральная вода везется в Швецию, шведская – во Францию. Обе хуже по своим потребительским свойствам, чем простая водопроводная вода во Франции и Швеции.



20

ЧЕРНСКИЙ РАЙОН

Административный центр: **п. Чернь**

*В безнравственном обществе все изобретения,
увеличивающие власть человека над природой,
не только не блага, но несомненное и очевидное зло.*

Лев Толстой

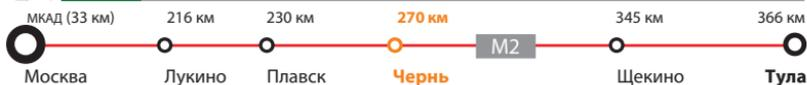


- **Телефонный код:** 8 (48756)
- **Почтовый индекс:** 301090
- **Статус:** муниципальный район
- **Включает:** 8 муниципальных образований
- **Население:** 20 422 чел. (2010)
- **Плотность:** 12,65 чел./км²
- **Площадь:** 1 614 км²
- **Официальный сайт района:** www.chern.tulobl.ru



GREEN MAP

АВТОМАРШРУТ



Подробнее рассчитать автотурмаршрут с объектами туризма можно на сайте www.greenrussia.travel/map



Фото: архив WFF



290

Тульская область | Чернский район

№1, 2013



Чернский район расположен на юго–западе Тульской области. Граничит с Орловской областью, с Арсеньевским, Плавским, Тепло–Огаревским и Каменским районами Тульской области.

Крепость Чернь была основана в середине XVI века на землях князей Воротынских. Самое раннее упоминание датировано 1566 годом. Это был стратегически важный пункт на самой южной окраине Русского государства, поставленный между Муравским шляхом и Пахнутцевой дорогой – важнейшими путями из Дикого Поля к Москве.

Чернь многократно подвергалась набегам степняков. С начала XVII века. стала самостоятельным городом, имевшим свой уезд. В Смутное время чернские стрельцы и казаки участвовали в походе против атамана И. Заруцкого и разбили его.

В 30–х годах XVII века Чернь вошла в число городов Белгородской черты и служила сборным пунктом войск. В конце столетия свое оборонное значение утратила. В XVIII веке – входила в состав Азовской, Киевской, Белгородской губерний. В 1777 году стала уездным городом Тульской губернии. В 1779 году Екатериной II был подписан генеральный план перестройки Черни. В 1796 году город был выведен из разряда уездных: половина уезда отошла к Новосилу, другая половина – к Белеву. В 1802 году Черни вернули статус уездного города.

В XIX веке основным видом производства в уезде было сельское хозяйство. В 1802 году в селе Алябьево появился первый в России свеклосахарный завод. Позднее такие заводы возникли и в Богородском, Репно–Никольском, Спасском на Зуше и в других селах. Имелось несколько винокуренных и конных заводов, мучные и водяные мельницы. Ежегодно в Черни проводились четыре ярмарки, где шла бойкая торговля пенькой, шелком, кумачом, сахаром, посудой. По чернским землям прошла Московско–Курская железная дорога (1867 г.).

Чернский район был организован в 1924 г. До февраля 1926 г. Чернь являлась городом, затем ее перевели в разряд сельских поселений. В 1929 году в результате упразднения губерний район вошел в состав Тульского округа Московской области. 26 сентября 1937 года район вошел в состав вновь образованной Тульской области.

Стараниями энтузиастов сохранен знаменитый Бежин луг, где ежегодно проводится межрегиональный литературно–песенный праздник «Песни Бежина Луга», с 2003 года получивший статус Всероссийского.

В 2006 году району присвоен статус муниципального района.

Основные реки – Чернь и Снежедь. Самой крупной рекой района является приток реки Оки – река Зуша. В бассейнах 14 рек находится 156 прудов.

Лесной массив составляет 13% от общей площади земельных угодий (21 тыс. га), в основном – на юго–западе. Сохранились заповедные лесные массивы (лес Буян, Кретов лес, Сичка, Еськин лес, Лядовский лес и др.), где растут деревья разных пород: осины, березы, хвойные, липы, дикие яблони, кустарники. Места эти богаты грибами, орехами, полезными травами и ягодами. Близ поселка Спартак находится дубовый заказник.

Травы и заворачивающая глубина рек удивительно колоритные люди с неповторимыми судьбами и характерами – все это привлекало сюда многих выдающихся писателей, поэтов, композиторов. В деревне Хитрово (ныне – Спасское–Кривцово), находилось родовое имение Дельвигов, в имении Спасское Чернского уезда у своей сестры не раз бывал А. С. Грибоедов. В 5 км от железнодорожной станции Чернь на реке Снежедь расположено с. Тургенево, бывшее фамильное имение Тургеневых.

К основным достопримечательностям района относятся: наиболее известное имение рода Толстых – Никольско–Вяземское. Бежин Луг, увековеченный И. С. Тургеневым в одноименном рассказе, находится в Полтевском сельском поселении в 3 км от села Тургенево. В деревне Черноусово расположен уникальный музей автомобильной техники под открытым небом. На станции Чернь открыт военный мемориал «Бронепоезд Победы».



**МУЗЕЙ-УСАДЬБА НИКОЛЬСКОЕ-ВЯЗЕМСКОЕ**
(филиал музея-усадьбы Л. Н. Толстого
«Ясная Поляна»)

Никольское-Вяземское – родовое имение семьи Толстых, принадлежавшее предкам писателя по отцовской линии. Расположено к югу от Ясной Поляны, в Чернском районе, на берегу реки Чернь. По народной легенде в реке была найдена икона Николая Чудотворца, и село стали называть Никольским. Со временем к этому названию стали добавлять слово Вяземское, поскольку первым владельцем села являлся князь Федор Вяземский. С 1747 года Никольское стало принадлежать прадеду Л. Н. Толстого – князю Н. И. Горчакову, секунд-майору в отставке. Когда его старшая дочь Пелагея вышла замуж за графа Илью

Андреевича Толстого, в приданое родители подарили молодым имение Никольское – Вяземское. После смерти И. А. Толстого в 1820 году имение было взято в Опекунский совет за долги, но затем в 1824 году выкуплено отцом писателя.

После смерти Николая Ильича в 1837 году, по разделу в 1847 году между братьями, село досталось старшему брату писателя – Николаю Николаевичу, а после его смерти в 1860 году имение перешло к Льву Николаевичу. Лев Николаевич Толстой владел имением в селе с 1860 по 1892 годы. Затем имением владел Сергей Львович Толстой, старший сын писателя. В своем родовом гнезде С. Л. Толстой прожил до лета 1918 года – именно тогда Никольское разделило судьбу других сожженных и разрушенных помещичьих усадеб.

С этого момента для бывшего имения Толстых наступил «сезон забвения», продолжавшийся вплоть до 1983 года, когда Тульский машиностроительный завод взял Никольское-Вяземское в подсобное хозяйство. По инициативе рабочих и руководства Тульского машиностроительного завода был возведен дом-музей семьи Толстых (открыт 6 сентября 1986 года). Созданы условия для проживания туристов. Установлен памятник Льву Толстому. У въезда в усадьбу находится беседка и мемориальный знак – раскрытая книга с барельефом писателя. Сохранилась большая березовая роща, посаженная Львом Толстым.

В 2000 году музей Л. Н. Толстого в Никольском-Вяземском был передан музею-усадьбе «Ясная Поляна» в качестве филиала. В настоящее время здесь решено разместить экспозицию, посвященную истории рода Толстых в контексте истории России.

Скидка по экокарте GLC распространяется на экскурсионное обслуживание.



Чернский район,
п. Никольское-Вяземское

(48756) 2-55-42, 2-55-43

www.ypmuseum.ru
yaspol@tgk.tolstoy.ru



**ЧЕРНСКИЙ РАЙОННЫЙ ИСТОРИКО-КРАЕВЕДЧЕСКИЙ МУЗЕЙ Н. А. ВОЗНЕСЕНСКОГО**

Музей был открыт 2 декабря 1983 года. Открытию музея предшествовала долгая краеведческая работа: в декабре 1974 года был создан районный народный краеведческий музей в п. Чернь. Располагался он в бывшем здании педучилища и занимал помещение площадью 50 кв. метров.

В уездном городе Чернь прошли детские и юношеские годы Николая Алексеевича Вознесенского – советского государственного и партийного деятеля, видного ученого–экономиста. Его дом, в котором он жил до 1920 года, чудом сохранился во время Великой Отечественной войны.

В январе 1976 года было принято решение об увековечивании памяти Н. А. Вознесенского, в результате чего была произведена реставрация дома и установлена на нем мемориальная доска. Дом Н. А. Вознесенского был полностью перестроен и передан районному отделу культуры.

За четверть века народный краеведческий музей стал подлинным центром культуры Черни и Чернского района. В музее и его филиалах работают 22 сотрудника, половина из них – молодежь до 30 лет.

Музей объединяет энтузиастов, тех, кому дорога история своей малой родины. Публикуются сборники, брошюры, буклеты с краеведческими материалами. Чернский районный музей, как и множество других провинциальных музеев, хранит память об истории своей Родины – малых городов, сел, деревень.

Чернский район, п. Чернь,
ул. Н. Вознесенского, д. 13/15

(48756) 2-12-68

-

**МУЗЕЙ-КЛУБ «АВТО СССР»
(филиал Чернского государственного историко-краеведческого музея имени М. А. Вознесенского)**

Музей «Авто-СССР» в Черноусово – музей автомобильной техники под открытым небом.

Экспозиция состоит из большого количества нереставрированных легковых и грузовых автомобилей, выпущенных советской автомобильной промышленностью в период с 40–х по 90–е годы XX века.

Инициатором создания музея является частный коллекционер Михаил Юрьевич Красинец. Бывший гонимик Михаил Красинец покинул Москву и, забрав с собой 15 своих автомобилей, уехал за 300 километров от столицы, чтобы поселиться в городке с характерным названием Чернь.

В этой глуши он теперь не только живет, но и хранит свою уникальную коллекцию: около 300 старых советских автомобилей. Здесь самая большая в мире коллекция советских «Москвичей». Сюда приезжают как в музей. Все экспонаты можно потрогать, все можно сфотографировать и задать любые интересные вопросы.

N 53° 23.8778' E 36° 55.3072'

Чернский район,
д. Черноусово

8-919-077-77-26,
8-953-962-33-10

www.chernousovo-auto.narod.ru



**ВОЕННЫЙ МЕМОРИАЛ
«БРОНЕПОЕЗД ПОБЕДЫ»**TOP
44

Торжественное открытие мемориала славы «Бронепоезд Победы» состоялось 5 мая 2010 года на станции Чернь Московской железной дороги. Мемориал посвящен экипажам бронепоездов Великой отечественной войны. Бронепоезд «За Родину!» встал на вечную стоянку на станции Чернь, на месте гибели командного состава 31-го отдельного особого Горьковского дивизиона бронепоездов.

Важную роль в обороне Тульской области сыграл и легендарный бронепоезд «Козьма Минин», прозванный «стальной крепостью на колесах».

Чернский район, станция Чернь

**БЕЖИН ЛУГ**TOP
44

«Возьмите атлас, найдите на карте России дорогу, которая ведет из Москвы в Тулу, а из Тулы в Орел, и если между этими двумя городами вы обнаружите местечко, именуемое Чернь, представьте себе, что я нахожусь в двух французских лье (10 верст) от этого местечка», – писал Иван Сергеевич Тургенев во Францию Полине Виардо летом 1850 года. Маленькое имение, где жил писатель, – это село Тургенево Чернского уезда Тульской губернии, прежде принадлежавшее деду и отцу писателя.

И. С. Тургенев подолгу жил в этом имении, исходил все окрестности с ружьем за плечами, занимался с местными жителями. Эти встречи, рассказы крестьян нашли отражение во многих произведениях писателя. Здесь были задуманы и написаны рассказы из знаменитого цикла «Записки охотника»: «Певцы», «Свидание», «Бежин луг».

В память о великом писателе в Чернском районе стараниями энтузиастов сохранен знаменитый Бежин луг, где ежегодно с 1983 года в июне проводится традиционный межрегиональный литературно-песенный праздник «Песни Бежина луга», посвященный творчеству писателя.

Чернский район, с. Тургенево

**МЕЖРЕГИОНАЛЬНЫЙ ЛИТЕРАТУРНО-ПЕСЕННЫЙ
ПРАЗДНИК «ПЕСНИ БЕЖИНА ЛУГА»**

В этот день развернется ярмарка с зазывалами и скомоорохами, веселыми и разудальными песнями. Кульминацией праздника станет ночное театрализованное представление на знаменитом Бежином лугу. Завершится праздник грандиозным фейерверком.

Дата: 29 июня.**Организатор:** министерство образования и культуры Тульской области, администрация МО Чернский район.Чернский район,
с. Тургенево, с. Бежин луг(4872) 31-19-95, 31-17-97,
(48756) 2-11-98www.chern.tulobl.ru



средства Н. С. Скребницкого, церковного старосты, подпоручика, и чернского купца Аленичева–Попова. Колокольни при храме нет.

Чернский район, урочище Знаменское

N 53° 29.9179' E 36° 58.3933'

ЦЕРКОВЬ СПАСА ПРЕОБРАЖЕНИЯ

На территории Вельеникольской сельской администрации сохранился памятник архитектуры – здание Знаменской церкви. Церковь стоит в открытом поле, на месте несуществующего теперь села Знаменское, на левом высоком берегу р. Чернь.

Строительство церкви было начато в 1835 г. на средства местной помещицы Александры Васильевны Желябужской. Окончательная отделка храма была произведена на



даже пришлось продать одно из своих имений.

3 сентября 1861 года храм был освящен. Н. А. Тургенев поместил в церкви семейную реликвию – серебряную икону «весом в 6 с половиной фунтов», которую предки Тургенева берегли на протяжении многих поколений.

Внутренняя отделка храма была завершена только в 1861 году на пожертвования Николая Николаевича Сухотина, генерал–лейтенанта, помещика сельца Петровского, а также средства церкви и прихожан. В тургеньевской церкви в конце XIX века находились драгоценный иконостас, выполненный мастерами Российской Академии художеств и три иконы работы художника Г. П. Мясоедова. Ему же принадлежала и художественная роспись купола алтаря. В церковной летописи отмечается, что «работал Мясоедов бесплатно». В настоящее время храм восстанавливается.

Чернский район, д. Тургенево

N 53° 28.0962' E 36° 44.1168'

ЦЕРКОВЬ ВВЕДЕНИЯ ВО ХРАМ ПРЕСВЯТОЙ БОГОРОДИЦЫ

Существует с 1784 года. В 1795 – 1806 гг. была перестроена на средства помещика Николая Алексеевича Тургенева, деда писателя И. С. Тургенева. Храм каменный во имя Введения во Храм Пресвятой Богородицы. На постройку церкви дед писателя первоначально истратил 15 тысяч рублей серебром (позднее он расширял и достраивал ее в память своей погибшей дочери Параскевы), ему



В 1851 году при церкви устроена каменная колокольня.

С мая 2002 года и по настоящее время в храме ежедневно совершаются богослужения.

Чернский район, п. Чернь, ул. Вознесенского

N 53° 26.9250' E 36° 54.6150'

ЦЕРКОВЬ ПОКРОВА ПРЕСВЯТОЙ БОГОРОДИЦЫ

Настоящий приходской храм во имя Покрова Пресвятой Богородицы, каменный, с приделом в трапезной церкви во имя свт. Василия Великого, строился с 1818 по 1856 годы. Прежде построена была трапезная церковь с приделом вышеозначенного святого в 1818 году тщанием купца Сотникова В. М. с помощью прихожан и добровольных дателей. В 1838 году старанием того же Сотникова был возведен настоящий храм, освященный в 1843 году.

21

ЩЕКИНСКИЙ РАЙОН

Административный центр: г. Щекино

*В жизни есть только одно несомненное счастье -
жить для другого.*

Лев Толстой

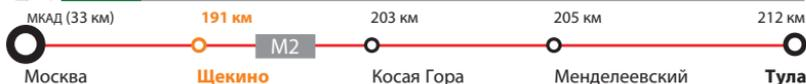


- Телефонный код: 8 (48751)
- Почтовый индекс: 301240
- Статус: муниципальный район
- Включает: 9 муниципальных образований
- Население: 106 897 чел. (2010)
- Плотность: 76,74 чел./км²
- Площадь: 1 393 км²
- Официальный сайт района: www.schekino.ru



GREEN MAP

АВТОМАРШРУТ



Подробнее рассчитать автотрассу с объектами туризма можно на сайте www.greenrussia.travel/map



Фото: архив WFF



296

Тульская область | Щекинский район

№1, 2013



Щекинский район расположен в центре Тульской области. Граничит: на севере с Дубенским, на востоке – с Ленинским и Киреевским, на юге – с Тепло-Огоревским, на западе – с Плавским и с Одоевским районами Тульской области.

Территория нынешнего Щекинского района была заселена в глубокой древности. Сохранились следы поселений, относящихся к IV–XII векам. Важным археологическим памятником является Супрутское городище, сохранившее культурные напластования раннего железного века, раннего и развитого Средневековья.

В XVI–XVII веках здесь проходила южная граница Русского государства, укрепленная Большой засечной чертой, одной из крепостей которой стала Крапивна, построенная на высоком берегу реки Плавы. В 1777 году Крапивна стала уездным городом Тульской губернии. Через два года был утвержден план ее застройки, составленный петербургской комиссией. В 1797 году Крапивна была обращена в казенную волость, в 1802 году ей был возвращен статус уездного города. Крапивненский уезд занимал центральное положение в Тульской губернии.

В 1903 году железнодорожная станция Ясенки получила новое название – Щекино (от ближайшей одноименной деревни). Постепенно вокруг нее вырос поселок, вошедший в состав Ясенковской волости Крапивненского уезда. Близ Щекино было сконцентрировано большинство промышленных предприятий уезда.

В 1924 году Крапивненский уезд был ликвидирован. На его месте образовано 4 района: Московско-Крапивненский, Ржавский, Сергиевский и Щекинский. В 1932 году административный центр Щекинского района перенесен из деревни Старая Колпна в поселок при ст. Щекино. В 1934 году Щекино получил статус рабочего поселка, в 1938 году – города.

С 2006 года город вошел в состав Щекинского района, как муниципальное образование (городское поселение) «город Щекино».

По району протекают реки Упа, Плава, Солова, Крапивенка, Мальны, Холохольня, Деготня, Невежа, Камушки, Малаховка, Воздремка. Из-за небольших уклонов течение рек сравнительно спокойное. Имеются озера карстового происхождения и созданные руками человека, а недалеко от города Советска находится крупное искусственное водохранилище.

Через город Щекино и район проходят железная дорога «Москва – Харьков» (ст. Щекино) и автомагистраль М2 «Крым». Пересекают важные стратегические автомобильные дороги: федерального значения «Москва-Симферополь», областного значения «Тула-Щекино» и крупная железнодорожная магистраль «Москва-Курск», связывающие Щекинский район с областным центром г. Тулой и другими областями России.

Значительное место в культурной жизни района занимают мемориальный и природный заповедник «Музей-усадьба Л. Н. Толстого «Ясная Поляна». Гордость щекинцев – живая коллекция древесно-кустарниковых пород с разных уголков земного шара, экспонируемая в центральной усадьбе Крапивненского лесхоза-техникума в с. Селиваново.



АЗС №356, Щекинский район, Лазаревская с. а., 231 км + 200 м слева а/д Москва-Харьков



Парк-отель «Грумант» Щекинский район, 201 км. трассы М2	(4872) 50-50-50, 40-42-90, 40-42-26	www.grumanty.ru mail@grumanty.ru
ГК «Ясная Поляна» Щекинский район, д. Ясная Поляна, д. 4	(48751) 7-61-46	www.yasnayapolyanahotel.ru yaspol@tula.net
Гостиница «Гостиный двор» Щекинский район, п. Первомайский	8 (48751) 9-27-90, 9-61-27	-





ГОСУДАРСТВЕННЫЙ МЕМОРИАЛЬНЫЙ И ПРИРОДНЫЙ ЗАПОВЕДНИК



«МУЗЕЙ–УСАДЬБА Л. Н. ТОЛСТОГО «ЯСНАЯ ПОЛЯНА»

Ясная Поляна – русская дворянская усадьба с удивительной историей. Знаменитой она стала более ста лет тому назад, когда ее начали упоминать в неразрывной связи с именем владельца – графа Льва Николаевича Толстого. Для писателя и его семьи Ясная Поляна была любимым домом – с младенчества знакомым, привычным и ни с чем не сравнимым. После смерти Толстого дом, в котором он жил, превратился в музей с совершенно уникальной мемориальной коллекцией. А само имение стало природным заповедником – это дало шанс сохранить и его неповторимый ландшафт, и неторопливый размеренный темп жизни. По–прежнему в садах собирают яблоки, пасака приносит мед, радуют глаз грациозные лошади... Полной жизни и жизненного очарования предстает Ясная Поляна в любое время года перед людьми, приезжающими с ней познакомиться. Светлое восприятие усадьбы происходит уже от самого ее названия. Здесь протекает маленькая речка Ясенка и растут ясени. И расположена она посреди густых засечных лесов, некогда служивших преградой от набегов степняков–кочевников, всегда оставаясь открытой небу и солнечному свету.

Создателями яснополянского ландшафта стали сам писатель, его родители и дед по материнской линии князь Николай Сергеевич Волконский. Именно Волконского считают создателем усадьбы – он заложил ее основу, и уже при нем Ясная Поляна во многом выглядела так, как выглядит сегодня. А вот Лев Николаевич немного изменил облик своего имения – при нем появились яблоневые сады и большие участки леса, сохраняемые и поныне.

Здесь все устроено как в настоящем доме – проходя через въездные башенки, вы словно переступаете невидимый порог. От башен вверх простирается живописная березовая аллея – знаменитый «Прешпект» – место утренних прогулок писателя. Здесь же располагается и самый большой из яснополянских прудов, словно естественная граница отделяющий усадьбу от одноименной деревни. Если сразу же после входа свернуть с Прешпекта вправо, вы окажетесь в Нижнем английском парке, разбитом на месте глубокого оврага. Летом он превращается в царство зелени и воды; три расположенные на разных уровнях пруда образуют каскад, и пересечь некоторые участки парка можно не по тропинкам, а по березовым мостикам.

В Нижнем парке сохранилась деревянная беседка–вышка – изящный «теремок» на высоких столбах, в котором любила коротать досуг мать писателя Мария Николаевна Волконская, любящая окрестностями и наблюдая за движением на старой Киевской дороге. Много времени проводила она и в оранжерее, к сожалению, не сохранившейся. Зато в преемнице оранжереи – садебной теплице – до сих пор выращивают цветы и южные плодовые растения.

Регулярный парк «Клины» во французском стиле существует в Ясной Поляне уже более двухсот лет. По одному из семейных преданий, по его липовым аллеям любил прогуливаться дед Толстого князь Волконский, слушающий симфонии Гайдна, исполняемые крепостным оркестром. Имя князя носит старейшее из садебных зданий – Дом Волконского, располагающийся на хозяйственном дворе. Вполне вероятно, что основатель усадьбы какое-то время жил здесь сам, а уже позднее здесь поселилась прислуга. Не менее двухсот лет и мемориальной конюш-





не, которая исправно продолжает выполнять свое основное назначение. Традиция разведения лошадей по-прежнему поддерживается, помогая не только сохранить исконный облик Ясной Поляны, но и позволяя многочисленным туристам разнообразить свой отдых – к примеру, отправиться на конную экскурсию. Сохраняются в своем первоначальном виде и другие хозяйственные постройки – кучерская изба, рига, житня, птичник, Белая кухня, инвентарный и дровяной сараи и ледник, правда, по назначению они уже не используются.

Жилые мемориальные здания Ясной Поляны первоначально были флигелями большого усадебного ансамбля. Главная его часть – большой трехэтажный дом – был продан Толстым на своз еще во времена его военной службы, в 1854 году. На месте дома посадили клены, липовенницы и ясени, а с течением времени оба флигеля оказались окруженными яблоневыми садами. Яблонями по-прежнему заняты сорок гектаров усадебного пространства; за садами бережно ухаживают, обновляя их, культивируя различные (в том числе и старые) сорта и регулярно получая вкусный и ароматный урожай. Другой урожай – медовый – приносит старая толстовская пасека, по-прежнему находящаяся в Красном саду, недалеко от флигеля Кузминских.

Этот флигель на протяжении многих лет служил домом для гостей, успех, правда, некоторое время прослужить и школой для крестьянских ребятишек, открытой Львом Николаевичем в 1859 году. А назван он в честь родственников Толстых – семьи двоюродных писателя Татьяны Андреевны Кузминской – часто гостивших в Ясной Поляне в летнее время.

Дом Толстого «вырос» из второго усадебного флигеля с течением времени – за эти годы его хозяин обязался семьей, вырастил детей и нискал себе мировую славу. Именно отсюда писатель ушел осенью 1910 года, прожив без своей Ясной Поляны всего десять дней. В родной усадьбе он и был похоронен – могила Толстого находится в лесу Старый Заказ, на краю оврага, где, по преданию, была зарыта зеленая палочка с написанным на ней секретом всеобщего счастья.

Старый Заказ, как и многие другие леса, находится в некотором отдалении от центральной части усадьбы. Отправившись на прогулку по лесам вдоль русла реки Воронки, вы увидите Ясную Поляну с другой стороны. Именно здесь открываются широта и масштаб, а также все ландшафтное разнообразие этого природного заповедника. Хвойные леса соседствуют с березовыми рощами, а старый естественный массив – с участками, посаженными самим Толстым или членами его семьи. Здесь есть овраги, по-старому называемыми «верхами», в одном из которых – Арковском – расположены карстовые озера. По крутым и пологим лесным склонам проходит старая купальная дорога, по которой писатель ездил на Воронку – к слову, на берегу реки не столь давно была восстановлена купальня. А в Елочках, посаженных Софьей Андреевной Толстой, и сейчас можно зачерпнуть воды из колодца и посидеть на любимой скамейке Льва Николаевича.

Каждый из объектов на карте Ясной Поляны – еще и частичка живой души, живого организма. Эти леса, овраги, рощи вдохновляли на творчество одного из величайших писателей мира и навечно оставались на страницах его произведений. Во многом потому, что еще в раннем детстве Лев Толстой, по собственному выражению, «в первый раз заметил и полюбил красоту эту».

Скидка по экокарте GLC распространяется на экскурсионное обслуживание.



Шекинский район,
п/о «Ясная Поляна»

(4872) 38-67-10, 38-67-09,
39-35-99

www.ypmuseum.ru
yaspol@tkgk.tolstoy.ru





КРАПИВЕНСКИЙ КРАЕВЕДЧЕСКИЙ МУЗЕЙ (отдел музея–усадьбы Л. Н. Толстого «Ясная Поляна»)



Музей расположен в старинном купеческом особняке, здесь можно увидеть быт различных сословий, старинные карты, художественные выставки. В музее постоянно действуют несколько экспозиций – и для любителей истории, и для поклонников современного искусства. Здесь можно не только ощутить аромат эпохи, но и стать ее частью, примерив исторические костюмы.

Крапивенский музей – площадка для различных конференций, круглых столов и выставочных проектов. Многочисленные выставки проводятся в сотрудничестве с другими музеями России, с Союзом художников России, с государственным центром современного искусства и многими другими организациями, а также отдельными художниками, скульпторами, мастерами народного творчества и т. д.

Музей–усадьба «Ясная Поляна» вместе с многочисленными партнерами на протяжении ряда лет ведет целенаправленную и многоаспектную работу по реализации концепции возрождения и перспективного развития Крапивны на основе сохранения и использования ее историко–культурного наследия, образовательных и благотворительных традиций.

Крапивна внесена в список федеральных объектов культурного наследия «Достопримечательное место – Историческое поселение Крапивна».

Время работы: ежедневно с 9:00 до 17:00, без перерыва и выходных.

Скидка по экокарте GLC распространяется на экскурсионное обслуживание.

Шекинский район,
с. Крапивна, ул. Советская, д. 49

(48751) 71-1-18

www.krapivna.org
krapivna_grad@mail.ru



КОЧАКОВСКИЙ НЕКРОПОЛЬ (является частью музея–усадьбы Л. Н. Толстого «Ясная Поляна»)



«Сельская церковь, обсаженная плакучими березами – сколько в ней разных душ обвенчано, крещено, похоронено» (Л. Н. Толстой). Центр некрополя – это каменный храм во имя Свяtitеля и Чудотворца Николая с приделами во имя святого мученика Иоанна Воина и Святого Благоверного князя Александра Невского. Историческую ценность некрополя составляют захоронения членов семьи Толстых и их ближайшего окружения. Наиболее древним памятником кладбища является фамильный склеп Толстых. В нем похоронены родители писателя: мать М. Н. Толстая, урожденная Волконская, отец Н. И. Толстой и брат Дмитрий. Возле склепа находится могила деда Л. Н. Толстого по материнской линии Николая Сергеевича Волконского.

Скидка по экокарте GLC распространяется на экскурсионное обслуживание.

Шекинский район,
п. Кочаки

–

www.ypmuseum.ru
yaspol@tgk.tolstoy.ru



**УСАДЬБА «ПИРОГОВО»****(филиал музея–усадьбы Л.Н. Толстого «Ясная Поляна»)**

Принадлежавшее Толстым имение Пирогово находилось в 35 верстах от Ясной Поляны, рядом с одноименным селом. Впервые в Пирогове Л. Н. Толстой побывал десятилетним ребенком. Возможно, под влиянием пироговских впечатлений им было создано незаконченное детское сочинение «Рассказы дедушки». При разделе имущества между братьями и сестрой Толстыми в 1847 г. большая часть пироговской усадьбы с господским домом и конным заводом перешла к Сергею Николаевичу, а часть земли за Упой и мельницу получила Мария Николаевна.

Дом в Большом Пирогове, «замечательно красивой архитектуры», на протяжении десятков лет был свидетелем работы писателя. Здесь Толстой работал над «Юностью» и «Казакami», «Отъезжим полем» и «Крейцеровой сонатой». Замысел всемирно известной повести «Хаджи–Мурат» родился именно во время пребывания Льва Николаевича в пироговском имении в июле 1896 года. Большое и Малое Пирогово сосуществовали в двух верстах друг от друга. После революции судьбы двух Пироговых сложились по–разному. В усадьбе Сергея Николаевича Толстого господский дом был разграблен и сожжен, а храм Рождества Богородицы закрыт и постепенно разрушался. Судьба Малого Пирогова сложилась удачнее. В нем сохранился дом Марии Николаевны Толстой, людская, фрагменты парка. В 1999 году Малое Пирогово стало филиалом музея–усадьбы «Ясная Поляна».

Скидка по экокарте GLC распространяется на экскурсионное обслуживание.

Щекинский район,
д. Пирогово

8-960-597-84-97

www.ypmuseum.ru
yaspol@tgk.tolstoy.ru**ДЕНДРАРИЙ КРАПИВЕНСКОГО ЛЕСХОЗА–ТЕХНИКУМА**

Дендрологический сад расположен на усадьбе лесхоза–техникума в с. Селиваново. Общая площадь дендрологического сада 5,5 га. В 1978 году решением Тульского облисполкома дендрологический сад объявлен «Памятником природы», а в 1998 г. принят в состав ботанических садов России с занесением в список «Ботанические сады и дендрарии, входящие в СБСР».

Дендрологический сад Крапивенского лесхоза–техникума был zaloжен в 1929 году на пустыре, расположенном к югу от центральной усадьбы на площади 2,5 га.

Основное направление работы дендрологического сада – это достижение учебно–познавательной цели. Вначале предполагалось собрать необходимую коллекцию для практического знакомства учащихся с деревьями и кустарниками, которые они изучают в курсе дендрологии. Затем была поставлена цель создать коллекцию древесно–кустарниковых пород, имеющих значение в озеленении и лесном хозяйстве средней полосы России.

Щекинский район,
с. Селиваново, ул. Садовая, д. 7(48751) 7-03-36, 7-03-47,
7-03-25www.krapivenles.ru
krapivenles@mail.ru

**ВАЛЕНТИН ЗАХАРОВ**

Валентин Алексеевич Захаров родился 22 февраля 1953 г. Член Союза художников России с 1995 года. Участник выставок с 1978 года. В творчестве В. А. Захарова преобладают жанровые картины и беспредметные композиции. Автор графических серий по произведениям литературных классиков – Гомера, А. С. Пушкина, М. А. Булгакова.

Произведения хранятся в собраниях Тульского художественного музея, музея–усадьбы Л. Н. Толстого «Ясная Поляна», Богородицкого дворца–музея, галереи «Межрегионгаз», отделе культуры и исторического наследия

г. Тулы, областной картинной галереи Липецка, Рязанском музее изобразительных искусств им. П. Касимова, а также в частных коллекциях России и зарубежья. Сейчас художник живет и работает в Крапивне.

Скидка по экокарте GLC распространяется на работы автора.

Шекинский район, с. Крапивна,
ул. Коммунаров, д. 46, кв. 1

8-920-275-96-38

–

**СЕРГЕЙ САЧКОВ**

Сачков Сергей Николаевич родился в 1955 году в Рязани. Там же окончил художественную школу и художественное училище. После армии поступил в Московский полиграфический институт. По окончании института в 1984 году был принят на работу в издательство «Коммунар» (сейчас «Лев Толстой»). Вот уже 20 лет занимается иллюстрированием детских книг в различных издательствах.

Сейчас спектакли режиссера Людвиг Устинова по эскизам Сергея Сачкова ставят в различных театрах по всей стране («Ключик для принцессы», «Как Иван–дурак счастья искал» и др.).

В 1996 году Сергей Сачков со своим спектаклем «Красная шапочка» наряду с другими сотрудниками театра был приглашен в США (г. Олбани, штат Нью–Йорк). Второе посещение США было уже персональным – в 1998 году Сергей Сачков по приглашению американского издателя Прентиса Адлера презентовал серию своих иллюстраций в г. Трой, штат Нью–Йорк. По заказу того же издателя художник впоследствии проиллюстрировал несколько книг американских детских писателей.

В 2003 году книга «Большой подарок для самых маленьких» с иллюстрациями Сергея Сачкова заняла первое место на международной книжной ярмарке (Москва, ВВЦ) в номинации «Лучшая книга года для детей».

Работы Сергея Сачкова хранятся во многих частных коллекциях во Франции, Бельгии, Голландии, Германии, России, странах ближнего зарубежья. Сейчас художник живет и работает в Крапивне.


Скидка по экокарте GLC распространяется на работы автора.

Шекинский район, с. Крапивна,
ул. Набережная, д. 32

8-906-533-30-66

–





Щекинский район, п. Кочаки

N 54° 2.9644' E 37° 31.4887'

ЦЕРКОВЬ НИКОЛАЯ ЧУДОТВОРЦА

В центре Кочаков в кон. XVII – нач. XVIII вв. был построен каменный храм во имя Святителя и Чудотворца Николая с приделами во имя св. мчкк. Иоанна Воина и св. благоверного кн. Александра Невского. Церковь принадлежит к типу небольших одноглавых церквей, получивших распространение на территории Моск. государства в нач. XVII в. При храме есть кладбище, на котором были захоронены почти все владельцы Кочаков, Ясной Поляны и некоторых др. деревень прихода. Кочаковский некрополь знаменит тем, что там похоронены многие родственники Льва Толстого.



Щекинский район, п. Крапивна

N 53° 56.4520' E 37° 9.3392'

СОБОР НИКОЛАЯ ЧУДОТВОРЦА

Архитектурных памятников в Крапивне немного. Самым крупным и значительным является Соборный Никольский храм. Выстроенная на средства тульского купца Г. С. Сушкина в 1759–1764 гг. церковь необыкновенно хороша. В 1821–1823 были устроены к ней еще 2 теплых придела и колокольня высотой более 50 метров. В храме сохранилось много икон конца XVIII и начала XIX веков, церковной утвари, имеются богослужебные книги времен царствования Петра I и Екатерины I.



Щекинский район, д. Тросна

N 54° 0.7940' E 37° 28.3789'

ЦЕРКОВЬ ПАРАСКЕВЫ ПЯТНИЦЫ

Храм в Тросне был возведен по указу Екатерины II. В 1790 году состоялось освящение главного придела в честь великомученицы Параскевы. В храме можно поклониться огромному числу святых. 98 частичек мощей киево-печерских подвижников, почивающих в Киево-Печерской лавре, покоятся здесь. В храме есть и такие великие святыни, как частичка от Гроба Господня, частички мощей Иоанна Предтечи и святителя Николая и, конечно же, Параскевы.



Щекинский район, д. Косое

N 53° 59.8507' E 37° 36.2278'

СВЯТОЙ ИСТОЧНИК ДЕРЕВНИ КОСОЕ, РОДНИК

Жители деревни давно считают воды этого родника целебными. В середине ноября 2011 г. в деревне Косое произошло радостное для всех селян событие. Священник храма Всех Скорбящих Радость города Щекино отец Антоний освятил источник. Группой христиан была сделана купель и заложен фундамент для деревянной купальни. Новоосвященный ключ имеет свою особенность – вода зимой в нем не замерзает.



**GREEN** EVENT**СОБЫТИЙНЫЙ ТУРИЗМ****XI МЕЖДУНАРОДНЫЙ ФЕСТИВАЛЬ КРАПИВЫ**

Праздничное действо, происходящее на территории бывшего уездного города Крапивны, в честь крапивы! Гостей фестиваля ждет «крещение крапивой», «крапивные бои», угощения из крапивы, флористика, аквамакияж и многое другое. В программе – выступление музыкальных, танцевальных и театральных коллективов.

Дата: 15-16 июня.**Организатор:** государственный мемориальный и природный заповедник «Музей–усадьба Л. Н. Толстого «Ясная Поляна».Шекинский район,
с. Крапивна

(4872) 39-35-99

tourism@tolstoy.ru

**IV МЕЖДУНАРОДНЫЙ ЛИТЕРАТУРНЫЙ АРТ-ФЕСТИВАЛЬ «САД ГЕНИЕВ»**

Театрализованные представления на территории усадьбы, спектакли по произведениям Л. Н. Толстого, концерт классической музыки. **Участники** – ценители классической литературы и искусства.

Дата: 3-7 июля.**Организатор:** государственный мемориальный и природный заповедник «Музей–усадьба Л. Н. Толстого «Ясная Поляна».Шекинский район,
д. Ясная Поляна

(4872) 39-35-99

tourism@tolstoy.ru

**GREEN** HEALTH**ЛЕЧЕБНО-ОЗДОРОВИТЕЛЬНЫЙ ТУРИЗМ****САНАТОРИЙ «СИНТЕТИК»**

Санаторий «Синтетик» регионального фонда «ЭКОразвитие» расположен в живописном уголке близ музея–усадьбы «Ясная Поляна». Обилие зелени, смешанный лес дают ощутить неповторимость окружающей природы.

Размещение:**Корпус № 1** – трехэтажный корпус, размещение отдыхающих по 2 человека в номерах блочной системы (2+2). Вместимость – 95 человек.**Корпус № 2** – четырехэтажный корпус, размещение отдыхающих по 3 человека в номере. Корпус рассчитан на детей в возрасте от 7 до 15 лет. Вместимость – 150 человек.**Медицинский профиль:**

- болезни системы кровообращения,
- болезни нервной системы,
- болезни опорно–двигательного аппарата,
- болезни эндокринной системы.

В санатории есть SPA–капсула и сауна с бассейном.

Шекинский район,
п. Первомайский

(48751) 9-65-64, 9-65-86

www.ekoregion.ru



**GREEN HEALTH****ЛЕЧЕБНО-ОЗДОРОВИТЕЛЬНЫЙ ТУРИЗМ****ГУЗ ТО «САНАТОРИЙ «ЯСНАЯ ПОЛЯНА» ДЛЯ ДЕТЕЙ С РОДИТЕЛЯМИ»**

Санаторий расположен в непосредственной близости от музея-усадьбы Л. Н. Толстого «Ясная Поляна».

Размещение: 2-местные и 3-местные номера.

Медицинский профиль:

- болезни органов дыхания,
- болезни органов пищеварения,
- болезни кожи и подкожной клетчатки,
- болезни костно-мышечной системы.

Услуги: тренажерный зал, библиотека, детская игровая площадка, детская комната.

Щекинский район,
д. Ясная Поляна

(4872) 23-90-62, 23-91-19,
23-90-63

obl.yaspol@tula-zdrav.ru

**GREEN TRAVEL****РЫБОЛОВНЫЙ И ОХОТНИЧИЙ ТУРИЗМ****ЗАКРЫТЫЙ ЧАСТНЫЙ КЛУБ «В КОЧАКАХ»**

Клуб расположен в 2 км от музея-усадьбы «Ясная Поляна», в уютном уголке, где тишина векового леса возвращает нас к истокам русской природы. Он сочетает в себе не только прелести и уют дикого края, но и комфорт современного отдыха.

Размещение: VIP-номера и VIP-коттеджи на берегу живописного пруда.

Услуги: кафе, сауна и бассейн, сейф, бильярд, пруд с пляжем, охота и рыбалка, мини-зоопарк, охраняемая стоянка.

Щекинский район,
д. Кочаки, д. 20

(4872) 28-25-99

www.kochaki-club.ru
kochaki@yandex.ru

**GREEN TRAVEL****РЫБОЛОВНЫЙ ТУРИЗМ****РЕКА УПА****Ловля рыбы на крупных реках**

Одно из самых известных мест на Упе. Достаточно удачливое в плане рыбалки.

Рыба: карась серебряный, плотва, карп, окунь, щука, голавль, лещ.

Щекинский район, р. Упа, п. Никольское

**ПРУД В Д. БЕЛОВЫ ДВОРЫ****Ловля рыбы на прудах**

Прекрасная зона отдыха, очень живописное место, оборудованы места для стоянки и купания. Водоем зарыблен.

Рыба: карп, белый амур, щука, толстолобик.

Стоимость рыбалки: стоимость путевки – 500 рублей.

Время рыбалки: с 5 утра до 22 вечера. Ночная рыбалка с 8 вечера до 8 утра без ограничения удочек и нормы вылова рыбы.

Щекинский район, д. Беловы двory, 3 км. от г. Щекино



**GREEN TRAVEL****О ГОРОДЕ ЩЕКИНО**

Щекино – город в Тульской области, административный центр Щекинского района. Расположен в 25 км к югу от центра Тулы, железнодорожная станция на линии Тула – Орел.

История Щекино началась около трехсот лет назад, когда над небольшой речушкой Колпной, притоком Упы, появилось несколько срубов крепостных крестьян. Позднее в 1846 году была открыта дорога в сторону Орла, она же связывала Москву с югом страны. Вдоль этой дороги появлялись почтовые станции, одна из которых у деревни Ясенки и стала началом застройки. Возник хутор из пяти изб.

В 1869 году была построена железнодорожная станция Ясенки, и все эти поселения стали называть Новой Колпной.

Основным толчком для развития этого поселения и всего района послужило открытие угля. В конце XIX века бельгийскими предпринимателями братьями Гилль началась разработка Ясеновской копи, где были заложены четыре шахты, названные по именам дочерей одного из братьев: «Варвара», «Эмили», «Магдалина» и «Мария». Используя уголь и сопутствующие ему ископаемые, а также железную руду, Гилли наладили химическое и другие производства. Близ Колпны и Ясенок появились заводы по производству красок, серной и азотной кислот, железного купороса и глауберовой соли.

С 1917 г. строятся на территории поселка новые шахты, что положительно сказалось на его экономическом развитии. 1 июля 1924 года был образован Щекинский район с центром в селе Колпна, затем станции Щекино. А в 1938 году поселок был объявлен городом.

Сегодня Щекино – крупный административно-хозяйственный центр, город горняков и химиков.

Одной из основных достопримечательностей города является Щекинский краеведческий музей. Вблизи города располагаются знаменитая усадьба Льва Николаевича Толстого «Ясная Поляна», являющаяся музеем.

**GREEN TRANSPORT****АЗС «ЛУКОЙЛ». ЭКОТОПЛИВО ЕВРО-5**

АЗС №351, г. Щекино, ул. Московская, д. 1а

**GREEN HOTEL****ПРОЖИВАНИЕ**ГК «Аврора»
г. Щекино, ул. Лукашина, д. 18

(48751) 7-74-00

www.avroratula.ru
avrora@avroratula.ru**GREEN PILGRIM****ПАЛОМНИЧЕСКИЙ ТУРИЗМ****ЦЕРКОВЬ ИКОНЫ БОЖИЕЙ МАТЕРИ
«ВСЕХ СКОРБЯЩИХ РАДОСТЬ»**

В 1993 году по благословиению митрополита Серрапиона в г. Щекино было начато строительство храма. Город создавался в годы первых пятилеток Советской власти и строительство храма здесь не предусматривалось. Поэтому первая церковь в г. Щекино была отстроена из приспособленного помещения на улице Л. Толстого, где в XVIII веке, по легендам щекинцев протекал родник. Хлеб, замешанный на этой воде, был очень вкусен и славился не только в Крапивне и Туле, но и за пределами губернии. На месте, где протекал родник, был построен хлебозавод, а затем появился храм.

г. Щекино, ул. Л.Толстого, д. 26

N 54° 0.3580' E 37° 0.2666'

**306**

Тульская область | Щекинский район | г. Щекино

№1, 2013



МУНИЦИПАЛЬНОЕ АВТОНОМНОЕ УЧРЕЖДЕНИЕ КУЛЬТУРЫ «ЩЕКИНСКИЙ ХУДОЖЕСТВЕННО- КРАЕВЕДЧЕСКИЙ МУЗЕЙ»

В 1968 г. благодаря стараниям энтузиастов в городе Щекино был открыт краеведческий музей. За годы своего существования музей вырос в крупное научное учреждение. В его фондах насчитывается более 7 000 экспонатов. И это не просто предметы, это свидетели, говорящие об истории края. С 1997 г. специфика музея определяет его художественно–краеведческим профилем и по своему значению музей заслуженно является социокультурным центром города.

Художественно–краеведческий музей всесторонне раскрывает историю города Щекино и Щекинского района с древнейших времен по настоящее время. В музее представлены предметы палеонтологии, такие как берцовая кость мамонта, бивень, верхняя часть челюсти мамонта, найденные в Щекинском районе. Предметы имеют особую историческую ценность и являются раритетными.

На протяжении многих лет город Щекино считался городом шахтеров. И не случайно. Ведь именно здесь в середине XIX века открыли первые шахты бельгийские предприниматели Ричард и Роберт Гиль. Об этой интересной странице истории рассказывает экспозиция «Промышленная контора «Товарищество Гиль». Здесь посетитель может ознакомиться с деятельностью первых предпринимателей братьев Гиль, которые стали основателями не только угольной промышленности, но и химической. Экспозиция является конечным продуктом музейного проекта «Наследие бельгийского прадеда», ставшего победителем конкурса «Меняющийся музей в меняющемся мире» благотворительного фонда В. Потанина в 2007 году.

Музей хранит память о щекинцах, вписавших свои имена в историю. Это великие путешественники: Почетный полярник, метеоролог, Борис Александрович Кремер и почетный гражданин г. Щекино, писатель, краевед, путешественник, педагог Дориан Михайлович Романов. В экспозиции, посвященной им, представлены предметы, которыми путешественники пользовались в походах: мореходные книги, звездный глобус, плащ–палатка, книги, написанные Д. Романовым, позвоночник кита и другие экспонаты. Щекинская земля гордится Героем России космонавтом Сергеем Викторовичем Залетиним, передавшим в дар музею личные вещи, побывавшие с ним в космосе.

В Щекино родился Игорь Тальков – советский и российский рок–музыкант, певец, поэт, киноактер.

В выставочном зале музея организуются выставки местных художников, мастеров художественнойковки и чеканки, резчиков по дереву, мастеров декоративно–прикладного искусства. Есть возможность приобрести уникальные работы из рук мастера.

Музеем проводится научно–исследовательская работа по дальнейшей популяризации музейных фондов.

г. Щекино,
ул. Ленина д. 18/16

(48751) 5-50-88, 5-27-82

myksxkm1968@ya.ru



Космонавт
С. В. Залетин

**GREEN TRAVEL****О ГОРОДЕ СОВЕТСК**

Город Советск был образован после окончания Великой Отечественной войны в 1946 году у деревни Крюковка. Своим рождением город обязан Щекинской ГРЭС, которую решено было разместить на берегу реки Упы, в центре Подмосковского угольного бассейна. Для обеспечения электростанции водой на реке было создано водохранилище. В 1947 году на месте современного Советска построили первые семь небольших зданий, в которых разместились дирекция электростанции, строительное управление, телефонная станция, магазин, столовая. В возникшем поселке быстро развивалось жилищное и культурно-бытовое строительство, благоустроились улицы и проезды. В ноябре 1949 года поселку было присвоено имя Советский.

1 июля 1950 года Щекинская ГРЭС начала вырабатывать электроэнергию. 31 декабря 1954 года рабочий поселок Советский, включив в свой состав поселок Упинский, был преобразован в город Советск. К этому времени в городе, помимо ГРЭС, действовали заводы котельно-механический, шлакоблочный, кислородный, лесопильный, хлебозавод. Была открыта автостанция и лодочная станция. Подходило к завершению строительство дома культуры, ресторана, стадиона.

Город Советск является одним из самых молодых городов Тульской области.

В окрестностях города (с. Костомарово) расположен памятник архитектуры XIX в. действующая церковь Димитрия Ростовского (между 1818 и 1854 гг.).

**GREEN HOTEL****ПРОЖИВАНИЕ**

Гостиница «Усадьба»
г. Советск, ул. Октябрьская, д. 26

(48751) 7-40-02

www.usadbavtule.ru**GREEN TRAVEL****РЫБоловный туризм****ЩЕКИНСКОЕ (СОВЕТСКОЕ) ВОДОХРАНИЛИЩЕ****Ловля рыбы на водохранилищах**

Находится на реке Упа у Советска. Площадь зеркала водохранилища равна 600 га. Используется как охладитель Щекинской ГРЭС, а также как зона отдыха.

Щекинское водохранилище (это официальное название, но чаще мы знаем его как Советское) – очень популярное место. Большое количество рыболовов (ловят как зимой, так и летом) и отдыхающих.

Рыба: карась серебряный, плотва, окунь, карп, щука, толстолобик, лещ.

г. Советск

**GREEN SOLUTION****ЭНЕРГОЭФФЕКТИВНОСТЬ НА КУХНЕ**

- Кипятите только то количество воды, которое вам необходимо в данный момент. Не кипятите лишнюю воду. Вода имеет очень большую теплоемкость и теплоту парообразования, поэтому ее кипячение – очень энергоемкий процесс.
- Накрывайте крышкой кастрюлю при варке пищи. С паром бесполезно уносится большое количество энергии.
- Разогревайте только необходимое количество заранее приготовленной еды.
- Грейте еду в микроволновке, а не на плите. Конфорка плиты будет бесполезно нагревать и кухню, а микроволновка – только еду.
- Выключайте конфорку плиты незадолго до готовности пищи (в первую очередь это касается электроплит).

**308**

Тульская область | Щекинский район | г. Советск

№1, 2013

www.greenrussia.travel/tv



GREEN TV

ЭКОТЕЛЕКАНАЛ

Animal Planet (Планета животных) – дочерний телеканал американского Discovery Channel. Работает на спутниковом и кабельном телевидениях. На телеканале транслируются фильмы, показывающие животных в непосредственной среде обитания, рассказы о видах, внесенных в Красную книгу. Не забыты и домашние животные. Девиз канала – «Нашу планету населяют более 2 миллионов живых видов. Вы – один из них. С остальными знакомьтесь в передачах канала Animal Planet».



сохраняя природное наследие

www.animal.discovery.com



22

ЯСНОГОРСКИЙ РАЙОН

Административный центр: **г. Ясногорск**

*В судьбе нет случайностей;
человек скорее создаст
нежели встречает свою судьбу.*
Лев Толстой



- **Телефонный код:** 8 (48766)
- **Почтовый индекс:** 301030–301032
- **Статус:** муниципальный район
- **Включает:** 6 муниципальных образований
- **Население:** 31 158 чел. (2010)
- **Плотность:** 24 чел./км²
- **Площадь:** 1 299,7 км²
- **Официальный сайт района:** www.yasnogorsk.tulobl.ru



GREEN MAP

АВТОМАРШРУТ



Подробнее рассчитать маршрут с объектами туризма можно на сайте www.greenrussia.travel/map



Фото: архив WFF



310

Тульская область | Ясногорский район

№1, 2013



Ясногорский район расположен в северной части Среднерусской возвышенности. Граничит с четырьмя районами Тульской области и с тремя районами Московской области.

Корни ясногорской земли уходят в глубь древней истории. На территории района у селений Теляково, Машково, Торопово, Боровково и др. обнаружены следы неолитических стоянок III–II тысячелетий до н. э., относящихся к белевской культуре. Неолитический наконечник стрелы из кремня найден и у самого Ясногорска, на р. Глебушке, притоке р. Вашаны. Топонимика района, названия рек, урочищ, сел (Вашана, Скнига и др.) позволяют предположить, что эта территория была некогда занята древними финнами, которых примерно в IX веке вытеснили славянские племена вятичей.

Остатки древнерусских городищ XII–XIII веков обнаружены у г. Ясногорска и в районе села Клейменово.

В XVI веке территория нынешнего Ясногорского района входила в состав Каширского и Тульского уездов, не раз подвергавшихся разбойничьим татарским набегам. Об этом свидетельствует ряд названий селений – Тормино, Гайтурово, Хотушь (татарского происхождения).

В северной части района на правом берегу реки Оки находится городище под названием «Четырех церквей», которое отождествляется с древнерусским городом Лопасней, впервые упомянутым в летописи 1176 года. Для защиты от татар в юго–восточной части Ясногорского района на протяжении 19 км проходила Картасеньевская засека, преграждавшая им путь к Оке с юга.

На протяжении XVIII и XIX вв. сельское хозяйство составляло основу экономики края. Реформа 1861 года, развитие товарно–денежных отношений способствовали росту внутреннего рынка, развивалась кустарная промышленность, особенно самоварная и скобяная. Это обстоятельство впоследствии способствовало промышленному росту села Лаптево – будущего города Ясногорска.

Своим развитием в конце XIX века г. Ясногорск обязан историческому событию – строительству железной дороги. 1868 год – закончено строительство Московско–Курской железной дороги. 1867 г. – образована станция Лаптево.

Климат умеренно–континентальный, характеризуется теплым, но неустойчивым летом, умеренно суровой и снежной зимой.

По территории протекают свыше десятка больших и малых рек, относящихся к Окскому бассейну: Ока (бассейн Волги), Апань, в том числе реки Осетр, Беспута, Вашана, Тулица, Восьма, Сине–Тулица, Десенка, Сушка, Полевая Веркуша берут свое начало в границах Ясногорского района. На реке Осетр у деревни Бураково расположен крупнейший в Тульской области рыбопромысловый участок (пруд) площадью 121,2 га

В западной части района с север на юг, на протяжении 32 км, проходит железнодорожная магистраль Москва – Курск – Харьков (линия Москва – Тула) На территории района расположены 2 промежуточные железнодорожные станции IV класса (Ясногорск, Ревякино) и 3 платформы (153 км, Шеметово, Бараново, Байдик). Осуществляется прямое беспересадочное сообщение с Тулой, Серпуховым и Москвой.

В западной части района пролегает автодорожная трасса М2 (Е105), обеспечивая выходом к Туле, Москве, Центрально–Черноземному району; на востоке – трасса М4 (Е115): выход к Москве, Воронежу, Южному Федеральному округу. Другие автодороги района: Р115 Кашира–Ненашево, Новоклейменово–Ясногорск–Мордвес (с ответвлением на Верхнее Красино и Есуковский), Ясногорск–Денисово–Горшково.



**ЦЕРКОВЬ ПЕТРА И ПАВЛА**

Построена в 1903 году тщанием нескольких благотворителей, особенно московской купчихи Александры Иосифовны Тарасовой. Здание каменное с такой же колокольней.

Престол в храме был один, во имя Святых Первоверховных Петра и Павла. После революции 1917 года церковь на протяжении многих десятилетий использовалась как склад.

В начале 90-х годов XX века местные жители выступили с инициативой о восстановлении храма и о возобновлении богослужения в нем.

Ясногорский район, с. Ивановко

N 54° 44.2524' E 37° 56.4493'

**ЦЕРКОВЬ НИКОЛАЯ ЧУДОТВОРЦА**

Храм построен в 1861 году на месте сгоревшего деревянного на кошельковую сумму при помощи прихожан и добрых делателей.

В храме 3 престола: во имя Преображения Господня, во имя Святителя и Чудотворца Николая, во имя Преподобного Сергия Радонежского.

После 1917 года здание церкви использовалось для хозяйственных нужд. С 1947 года храм снова стал действующим.

Ясногорский район, д. Хотушь

N 54° 32.6291' E 37° 44.2691'

**ПОСЕЛЕНИЕ РОДОВЫХ ПОМЕСТИЙ «ЯВЬ»**

Слово «Явь» в славянской культуре наших предков – мир объединяющий четыре царства – «минералов», «растений», «животных» и «человека».

Основным направлением развития поселения является создание условий, позволяющих вернуться к естественному образу жизни, в гармонии с окружающим миром, возможностью здорового питания, жить в собственном доме, проявлять свои творческие способности. Избавиться от

суеты и обыденности, понять свое предназначение на Земле, понять мир, который нас окружает. Родовое поместье в нашем поселении – это участок земли площадью не менее 1 га, который в дальнейшем каждый хозяин обнесет живой изгородью в виде деревьев с кустарником. Часть этой площади будет занята лесом и садом – основой самовосстанавливающейся системы поместья. На остальной площади будут размещены: жилой дом, баня, сельскохозяйственные постройки и т. п. Площадь такого поместья является достаточной для полного самообеспечения семьи и для целостного самовосстановления экологической системы, где соблюдаются принципы гармонии человека и природы.

Ясногорский район

8-903-661-18-35
Максимwww.miryavi.ru
miryavi@miryavi.ru

**ПОСЕЛЕНИЕ РОДОВЫХ ПОМЕСТИЙ «СЛАВНОЕ».**

Экопоселение находится в Ясногорском районе Тульской области, на границе с Московской. Расстояние от Москвы – 110 км по Симферопольскому шоссе (М2), добираться на автомобиле – полтора-два часа. Несколько полей общей площадью более 500 га расположены на холмистой возвышенности с выраженным южным склоном.

Земля много лет не обрабатывалась и местами заросла молодыми березами и соснами. Разнообразие луговых трав, земляника, ежевика, кругом грибные леса. Вокруг много ручьев и родников, по южной границе поселения протекает живописная речка Восьма. До ближайшей большой реки – Оки – около 10 км по проселочным дорогам.

Очень тихое место. Среди местных обитателей – ястребы, бобры, кабаны и лоси.

Почти отовсюду до самого горизонта не видно никаких признаков цивилизации. Места очень тихие и давно заброшенные, от них исходит ощущение тишины и покоя. Поскольку поля находятся на границе двух областей – Московской и Тульской, сквозного движения транспорта почти нет.

Запланировано количество участков, достаточное для 200 семей. Оформление – из собственности НП на каждого участника под КФХ. Финансирование строительства дорог и ЛЭП (в перспективе) является всеобщим.

N 54° 45.6057' E 37° 47.46.5482'

Ясногорский район

–

www.slavnoe.ru

**ЭКОЛОГИЧЕСКОЕ ПОСЕЛЕНИЕ «РЕВЯКИНО»**

Поселок («земли поселений» – ИЖС) имеет общую площадь 260 га и состоит из двух массивов, разделенных местной автомобильной дорогой с твердым покрытием. Один из массивов расположен на берегу пруда площадью около 70 га.

Второй массив представляет собой старые яблоневые сады и расположен на берегу малой речки. По проекту предполагается межевание участка на более мелкие участки (от 1 до 2 га), создание спортивных зон, детских площадок, магазина, школы.

Участок находится в собственности юридического лица, которое будет заниматься развитием проекта поселка.

Цена продажи 1 га – 650 000 рублей.

В районе поселка отсутствуют какие-либо промышленные предприятия. Роза ветров направлена с севера, северо-востока на юг, юго-запад, что позволяет избежать влияния вредных выбросов г. Тула. От трассы М2 поселок отделен лесным массивом.

Поселок примыкает к деревне, в которой находится газовый трансформатор и электричество. Все коммуникации проходят вдоль местной дороги. Площадь массива, примыкающего к пруду, окружена бетонной дорогой. Внутренние дороги грунтовые. Массив, расположенный в яблоневых садах – имеет грунтовые дороги. В поселке Ревякино находится станция электрички «Москва–Тула».

N 54° 20.2557' E 37° 39.6834'

Ясногорский район,
10 км от г. Тула

8-903-722-18-05
Сергей

smazyra@rambler.ru

**ПОСЕЛЕНИЕ РОДОВЫХ ПОМЕСТИЙ «ВЕЛЕСОВО»**

Мы приглашаем к себе всех, кто хочет создать свое родовое поместье на века с целью гармоничного взаимодействия с природой и Вселенной, духовного и физического развития, возрождения здорового семейного уклада и традиций, создания пространства любви для воспитания счастливого и ответственного поколения людей, осознанно действующих на благо и процветание Родины, как большой, так и малой!

Наше экопоселение находится в Ясногорском районе на севере Тульской обл. Большой частью это заброшенные колхозные поля, которые не обрабатывались более 18-и лет и уже начали зарастать молодыми березками, ивами и осинами. Земля принадлежит категории земель сельскохозяйственного назначения с разрешенным использованием – для ведения КФХ (крестьянского фермерского хозяйства). Пока на нашей территории 39 участков, 1,2–2,5 га. Но вскоре мы планируем расширяться. Сейчас ведется деятельность по присоединению к нам еще одного поля в 27 га. Участки в нашем селении приобретаются в частную собственность. Поэтому прежде чем разрешить выкупать понравившийся участок у нас предусмотрен период знакомства с претендентами, который длится около одного года. Текущая цена земли на сегодняшний день составляет 140 тыс. руб. за 1 га (с августа 2011 года). Сейчас ведется работа по подведению к нашим землям электричества, поэтому вместе с выкупом участков обязательны взносы на электричество и дорогу.

N 54° 43.4776' E 37° 51.5178'Ясногорский район,
возле д. Вележево, на юг 1,5 км8-906-045-74-29 - Юлия
8-903-777-64-98 - Николайwww.velesovo.ru
mail@velesovo.ru**ПОСЕЛЕНИЕ РОДОВЫХ ПОМЕСТИЙ
«ДОЛИНА РАДОСТИ»**

Поселение расположено в непосредственной близости от границы Московской области, в Ясногорском районе Тульской области. Расстояние от Москвы – 120 км по Каширскому шоссе (М4 Дон). Состоит из 68 поместий. Общая площадь составляет порядка 120 гектаров земель сельскохозяйственного назначения с разрешенным использованием «для ведения крестьянского (фермерского) хозяйства» (КФХ). Оформлены земли для значительного расширения территории.

Местность представляет собой слабо выраженный восточный склон, в верхней части которого располагаются лишь несколько участков. Благодаря этому склону сильное воздействие юго-западной розы ветров над поселением существенно сокращено. По границе с поселением проходит речка Беслуга, в которой воды достаточно, чтобы комфортно искупаться.

Почвы серые лесные. Под почвой – чистый суглинок без камней. Вода в колодцах около 9–12 м. Высота над морем от 195 м до 140 м. Окружающая местность представляет собой лесостепь с небольшими включениями лиственных и смешанных перелесков.

Земельные участки полностью оформлены (имеются кадастровые паспорта и свидетельства на каждый участок). Геодезические знаки, отображающие границы между участками, установлены. Ближайшее село – Иваньково. Есть продуктовый магазин и заправка. Основная закупка стройматериалов – из г. Каширы и г. Ступино.

N 54° 42.0493' E 37° 55.95463'Ясногорский район,
в 10 км от с. Иваньково

-

www.dolinaradosti.ru
dolinaradosti@yandex.ru

**РОДОВОЕ ПОСЕЛЕНИЕ «ЖИВАЯ КАРТИНА»**

Мы приглашаем читателей книг В. Н. Мегре в Ведруское поселение родовых поместий России «Живая картина», расположенное на границе с Московской областью возле поселения «Славное», в Ясногорском районе Тульской области. Расстояние от Москвы – 115 км (от МКАД по Симферопольскому шоссе) или 125 км (по Каширскому шоссе).

На протяжении трех лет мы готовились к открытию поселения, которое состоялось в конце апреля 2009 г. Прделана вся необходимая работа, связанная с поиском земли, подходящей для создания экопоселения, ее приобретением, разделом земельных массивов на отдельные участки – будущие родовые поместья. Осуществлено межевание, постановка на кадастровый учет и регистрация всех земельных участков. Нам удалось сделать все возможное, чтобы вопросы, связанные с бюрократическими процедурами, не тормозили развитие поселения.

Полностью оформленная земля для каждого поместья в отдельности и отсутствие испытательного срока позволяют участникам сразу приступить к освоению своего родового поместья. Территория родового поселения состоит из 110 поместий, расположенных по обе стороны ключевой речки Восьмы в районе деревень Любужи и Картино.

В поселение принимаются люди, желающие создавать свои родовые поместья, вдохновленные идеями, изложенными в книгах В. Н. Мегре, подписавшие Правила добрососедства и землепользования.

N 54° 44.1671' E 37° 46.7953'

Ясногорский район

8-909-152-68-49
Кулиш Юрий

www.zhivayakartina.ru
zkartina@yandex.ru

**ПОСЕЛЕНИЕ РОДОВЫХ ПОМЕСТИЙ****«КРАСИВАЯ СКАЗКА»**

«Красивая сказка» находится на границе с Московской областью в Ясногорском районе Тульской области. Расстояние от Москвы – 120 км по Каширскому шоссе. Рядом располагается поселение «Живая картина», в 4 км восточнее – «Велесово», в 3 км севернее – «Славное».

В поселение принимаются люди – читатели книг В. Н. Мегре серии «Звенящие кедры России», намеренные воплощать в жизнь прекрасные образы Анастасии – создавать свои родовые поместья.

Земли под родовые поместья передаются в частную собственность после небольшого испытательного срока, за время которого человеку необходимо проявить себя в освоении своего поместья и в общих делах поселения. Поселение рассчитано как на тех, кто готов достаточно быстро переехать жить в свое поместье, так и на тех, кто намерен обстоятельно подготовить свое родовое поместье и в ближайшие годы не готов к переезду. Обязательным условием приема является подписание Соглашения о добрососедстве. Изначально в поселении отсутствует фиксированная управленческая структура. Каждое поместье является самоуправляемым.

Общая площадь поселения составляет более 120 гектаров земель сельскохозяйственного назначения с разрешенным использованием «для ведения крестьянского (фермерского) хозяйства». Территория поселения состоит из 78 поместий.

N 54° 43.0489' E 37° 47.5369'

Ясногорский район

8-909-152-68-49

www.krasivayaskazka.ru
k-skazka@yandex.ru

**БАЗА ОТДЫХА «ХОРОШЕВКА»**

База отдыха расположена в Ясногорском районе на берегу реки Ока, в 15 км. от г. Пушино Московской области. Целительная сила красивейшей русской природы и экологическая чистота местности обеспечат здоровый и полноценный отдых. База отдыха работает круглогодично, проводит корпоративные вечера, выездные семинары.

Размещение: современные комфортабельные двухэтажные корпуса с каминным залом и оборудованной кухней. 2–х, 3–местные номера с удобствами, номера «люкс» 2–х комнатные 2–местные.

Услуги: бар, караоке, бильярд, тренажерный зал, настольный теннис, прокат спортивного инвентаря (в т. ч. горные и беговые лыжи), неохраняемая автостоянка на территории базы.

Ясногорский район,
д. Суково

8-960-559-73-66,
8-905-620-72-82

www.xop-ty.narod.ru

**СНИНИЧЕНСКИЙ КЛУБ ОХОТНИКОВ И РЫБОЛОВОВ**

База Синиченского клуба охотников и рыболовов расположена в 170 км от МКАД по Симферопольскому шоссе, до поворота на Ясногорск (140 км от МКАД), 13 км до Ясногорска. Перед Ясногорском поворот направо. После ж/д переезда – поворот направо на деревню Денисово (28 км по этой дороге до конца асфальтового покрытия).

Размещение: на территории базы располагаются 3 комфортабельных охотничьих домика. База может одновременно принять до 17 гостей.

Семейным парам предлагается проживание в двух 2–местных, отдельно стоящих, деревянных домиках, где имеется все необходимое для комфортного проживания и отдыха: прихожая, спальня с большой 2–местной кроватью, санузел, душевая кабина.

Рядом с домиками находятся уютные беседки.

В большом доме охотника может разместиться до 9 чел., в котором имеется: холл, столовая, 2 спальни на 2–х и 7–х человек, санузел, душевая кабина, необходимая техника (холодильник, м/в печь, ТВ/видео, караоке).

Питание: предлагается 3–х разовое питание из блюд русской кухни и дичи

Предлагаются следующие виды охот:

- охота на подсадного перепела с легавой собакой
- охота на фазана с легавой собакой
- охота на кабана на потравах
- загонная охота на зверя (кабан, лось, косуля)
- индивидуальная охота на зверя (кабан, лось, косуля).

Услуги: баня, стенд для стрельбы, зарыбленный пруд, услуги профессионального тренера для обучения стрельбе на стенде, натаска легавых собак.

N 54° 26.4840' E 38° 1.1880'

Ясногорский район,
д. Карташеневское

8-910-944-21-80,
8-920-777-32-64

www.hunt71.ru

**ПРУД В Д. БУРАКОВО****Ловля рыбы на прудах**

Большой водоем. Известный и популярный. Большое количество рыболовов.

Пруд расположен на реке Осетр, ее исток, кстати, всего в паре километров выше по течению. По тульским меркам это весьма большой водоем.

В основном ловят карася, хотя есть и окунь, и карп, и другая

рыба. Щуки мало, но также можно попробовать.

Пруд является одним из лучших мест для отдыха и рыбалки.

Рыба: карась серебряный, карп, окунь, щука.

Стоимость рыбалки: бесплатно.

Ясногорский район, д. Бураково

**ПРУД В Д. МОКРЫЙ КОРЬ****Ловля рыбы на прудах**

Неплохой вариант половить карася.

Есть грунтовая дорога непосредственно к водоему.

Рыба: карась серебряный.

Стоимость рыбалки: бесплатно.

Ясногорский район, д. Мокрый Корь

**ПРУД В П. САНТАЛОВСКИЙ****Ловля рыбы на прудах**

Небольшой платный пруд. Ловятся, в основном, карп и карась.

Рыбаков достаточно большое количество. Подъезд к пруду – асфальт, твердое покрытие.

Рыба: карась серебряный, карп.

Стоимость рыбалки: карась бесплатно, карп – платно.

Ясногорский район, п. Санталовский



- Старайтесь использовать упаковку из органических материалов или ту, которую можно вторично переработать.
- Если есть возможность, лучше вообще обойтись без упаковки. Например, не обязательно упаковывать гроздь бананов или пучок укропа в отдельный полиэтиленовый пакет.
- Отправляясь в магазин, берите с собой сумку для покупок или пакеты, чтобы не нужно было приобретать в магазине новые пакеты. Сумка из ткани более прочна и выглядит более красиво.
- Сохраняйте полиэтиленовые пакеты, если не удале избежать их приобретения. Используйте их повторно для упаковки или для мусора.
- Предпочитайте товары в больших экономичных упаковках. В таких упаковках товар не только более дешев, но и всегда содержит меньше упаковки на единицу товара. Например, лучше покупать двухлитровые упаковки с соком, чем пол-литровые.
- Избегайте упаковок с золотым тиснением (например, на упаковках конфет). Для печати золотой краской используются сильные органические растворители, вредные для окружающей среды и здоровья.





Город вырос из старинного села Лаптево, впервые упоминавшегося в 1578 году.

В официальных источниках XIX века село Лаптево фигурировало под двойным названием – Лаптево, Ростиславо тож. «Ростиславо» – наиболее древнее название и первоначальное. Название «Лаптево» – позднее. Ростиславо упоминается уже в документах XVI века, а именно как Ростисло. В начале XIX века в записях и бумагах местного происхождения встречается переименование этого названия в Ростислав. Это дало повод думать, что здесь некогда был город Ростиславль, принадлежавший удельным рязанским князьям и разрушенный до основания татарами.

Когда и при каких обстоятельствах возникло село Ростиславо–Лаптево – неизвестно. Церковная летопись хранит предание, что здесь были монастырь и храм во имя св. Николая Чудотворца. Первое упоминание о селе Ростиславе–Лаптеве относится к 1578–1579 гг. и содержится в писцовых книгах Московского государства по Каширскому уезду.

Своим развитием в конце XIX века будущий город Ясногорск обязан Московско–Курской железной дороге, строительством которой началось в 1866 году. В 1867 году была образована станция Лаптево. После 1867 года вокруг железнодорожной станции вырос поселок, который в дальнейшем, по мере своего роста, был преобразован в город. В 1882 году отцом В. В. Вересаева рядом со станцией было куплено имение Владычня.

Станция Лаптево являлась крупным пунктом по отгрузке зерна и леса. В некоторые годы она немногим уступала Туле в обороте хлебных грузов.

В 1938 году село Лаптево было преобразовано в рабочий поселок, 8 января 1958 года рабочий поселок Лаптево получил статус города. С 1965 года Ясногорск носит современное название.

В 1960–70-е годы Ясногорск обрел свой современный облик.

Основной достопримечательностью города является Ясногорский районный краеведческий музей. В окрестностях города (д. Хотушь) расположен действующий Свято–Никольский храм, построенный в середине XIX в.



Гостиница «Фортуна»
г. Ясногорск, ул. Пролетарская, д. 24

(48766) 2-57-45,
8-953-967-13-47

www.for-tuna.ru



ЯСНОГОРСКИЙ РАЙОННЫЙ ХУДОЖЕСТВЕННО–КРАЕВЕДЧЕСКИЙ МУЗЕЙ

Своих первых посетителей Ясногорский районный художественно–краеведческий музей принял 2 декабря 1971 года. Экспозиционное решение музея сразу же привлекло внимание посетителей разных категорий по возрасту и интересам: 3 зала природы, зал старины, зал боевой славы, зал советского периода.

Гордостью Ясногорского районного художественно–краеведческого музея является коллекция картин художника–земляка, ученика И. Е. Репина, Ф. П. Нестерова. Визитной карточкой музея стали работы мастера художественной вышивки гладью В. А. Бодровой.

Огромной популярностью у посетителей пользуется открывшийся относительно недавно зал советского периода, в котором представлен интерьер квартиры 50–70 годов XX века.

Режим работы: вторник, среда, четверг, воскресенье с 10:00 до 17:30.

г. Ясногорск,
ул. Комсомольская, д. 2

(48766) 2-17-12

yarhmuseum@mail.ru



ЗЕЛЕННЫЕ СТРАНИЦЫ

The image shows a lush green wall of plants. The background is composed of a dense carpet of low-growing, needle-like plants, likely a type of juniper or similar conifer. In the foreground, there are several larger, heart-shaped leaves with prominent veins, possibly from a climbing plant like ivy or a similar species. The overall appearance is a vibrant, textured green wall.

Проект «**EcoVillage. Экологически безопасные коттеджные поселки**» НП «Национального бюро экологических стандартов и рейтингов» реализуется с 2006 года как комплексная система экологической сертификации объектов загородного малоэтажного коттеджного строительства.

Стандарт EcoVillage совершенствуется для того, чтобы отражать наиболее современные требования и учитывать мировой опыт безопасного и «зеленого» малоэтажного строительства.

Стандарт EcoVillage является комплексной оценкой объекта загородной недвижимости с точки зрения всех экологических аспектов: благоприятности места для здоровья жителей, воздействия процесса строительства на природу, наличия необходимой инфраструктуры для проживания и приверженности девелопера зеленому движению. По каждому показателю установлен необходимый уровень, гарантирующий, что получивший статус EcoVillage поселок будет значительно благоприятнее по всем экологическим аспектам среднего предложения на рынке.



Коттеджные поселки Тульской области обладатели стандарта EcoVillage:

- Дачный поселок «Ясногорье»
www.yasnogorie.ru
- Дачный поселок «Велегож парк»
www.velegozh-park.ru





Как хорошо вдохнуть звенящий в своей чистоте воздух, наполненный ароматами душистых трав и полевых цветов, послушать пение незнакомых городскому жителю птиц, нанизать на травинку спелые ягоды сочной, пропитанной солнцем земляники и насладиться вкусом прохладной родниковой воды! И как хочется сохранить это чудо для наших детей и внуков. Для этого можно делать несложные ежедневные действия (но как много можно изменить с их помощью!):

- Отправляясь на пикник, возьмите с собой пакеты для мусора: для полного разложения в почве полиэтилена или пластмассы потребуется несколько веков. Пластиковый мусор лучше не сжигать, так как это принесет природе

больше вреда. И обязательно необходимо залить костры водой. От комаров и других насекомых можно вместо химии использовать эфирные масла мяты, пиетрума, гвоздики, эвкалипта, герани или розмарина.

- Если вы идете в магазин, берите с собой вместо полиэтиленовых пакетов - холщовые сумки из экологических материалов или бумажные пакеты.
- Выбирайте сезонные продукты, желательно местного производства, с минимальной упаковкой или вообще без нее. Старайтесь покупать здоровую пищу, без консервантов, ГМО и прочих вредных добавок.
- На кухонном подоконнике можно выращивать зелень круглый год.
- Литая чугунная посуда или посуда из жаропрочного стекла считается самой безопасной. Не храните продукты в пластиковой посуде, тем более одноразовой: ее делают из третьесортных отходов, напичканных химией.
- Готовить еду лучше маленькими порциями, чтобы не выбрасывать потом лишнее в мусоропровод.
- Пользуйтесь баками для отсортированного мусора. Если поблизости таковых не наблюдается, хотя бы часть домашних отходов сдавайте на переработку: стекло, алюминиевые банки, макулатуру и металлолом. Пластиковые бутылки и полиэтиленовые пакеты можно сдать в пункте приема или через фандомат. Приборы с ртутью (энергосберегающие лампы, градусники) - в спецпункты приема ртутьсодержащих отходов. Отдельно от бытового мусора сдают батарейки, аккумуляторы, люминесцентные лампы и мобильники.
- Одежду, детские вещи, спортивный инвентарь, старую бытовую технику не выкидывайте, а отдайте тем, кто в них нуждается, через знакомых, объявления в Интернете и газетах, или просто оставьте возле мусорных баков (но не в них самих) - кто-то да заберет. Часть одежды можно обновить своими руками: нашить аппликацию, из двух вещей сделать одну, перешить, перекроить, да мало ли вариантов! Была бы фантазия.
- Ненужные книги можно отнести в библиотеку или раздать. В наш век электронных технологий нелепо отказываться от их плодов. Электронные читалки удобны в использовании и помогут сохранить множество лесов. Тем более, что книги в электронном виде стоят дешевле, чем бумажные.
- Мебель выбирайте из натуральных материалов (стекло, дерево, металл, а не ДСП или фанерная фанера), с обивкой из натуральных тканей. Рамы и полы предпочтительнее из цельных досок, а не из ламинированной древесины, ДВП или ПВХ. Обои лучше бумажные, для ванной и кухни – кафель или водоэмульсионная краска. Так вы избежите свой дом от вредных испарений диоксинов и формальдегида.





- Покупая детские игрушки с сертификатом соответствия, вы избежите ядовитых испарений ПВХ и фталатов.
- Вместо перьевых подушек (в них может быть клещ) выбирайте альтернативные наполнители: хлопок, бамбук, фибра, конский волос, гречишная шелуха.
- Откажитесь от ковров: даже при самой тщательной чистке в них остается много пыли и вредных веществ. К тому же синтетические ковры изготавливают с применением бензина, формальдегида и пестицидов. Если вы не мыслите свой дом без ковров, выбирайте изделия из джута, кокосового волокна, органических шерсти или хлопка.

- Для улучшения домашнего микроклимата выращивайте на подоконниках любые комнатные растения (они хорошо поглощают из воздуха химические соединения, в том числе формальдегид и тяжелые металлы).
- Делайте уборку в квартире и мойте посуду с использованием натуральных средств (горчица, сода, лимонный сок, уксус, хозяйственное мыло, бура, майцена) либо купите безопасную бытовую химию на натуральной основе экологичные средства для уборки дома.
- Выбирайте вместо «химии» экологичные освежители воздуха или ароматические масла.
- Уходя из комнаты или из дома, выключайте свет.
- Выключая технику, выдергивайте шнур из розетки, а не переводите ее в «спящий» режим. Это принесет тройную пользу: с экологической, экономической и противопожарной точки зрения. Включающие электроприборы оказывают негативное влияние на наш организм (безопасное расстояние - 1,5 м).
- Используйте для стирки экологичные порошки или мыльные орехи.
- Используя бумагу, пишите и печатайте с двух сторон.
- Применяйте в работе сканеры вместо ксероксов.
- Отказываясь от товаров, тестируемых на животных, и от изделий из меха и кожи, вы сохраните жизнь многим зверушкам.
- Установите счетчик на воду (он, кстати, быстро окупится), а на краны и душ – фильтры. Отказавшись от бутилированной воды, вы избежите негативного влияния химии, проникающей из пластиковой упаковки в напитки.
- Тщательно закрывайте краны, и своевременно устраняйте малейшие протечки.
- Если принимаете душ или умываетесь, выключайте воду, когда намыливаетесь или чистите зубы.
- Для здоровья, красоты и гигиены пользуйтесь натуральной органической косметикой.
- Используйте биоразлагаемые детские подгузники и средства женской гигиены.
- Если едете на своей машине, заглушайте мотор, пока стоите в пробке или на светофоре.
- Чтобы улучшить атмосферу в своем городе, сажайте деревья, а возле подъезда можно разбить клумбы: цветы способны бороться с бензолом и монооксидом углерода. Кроме того, живые цветы придадут неповторимое очарование вашему двору, напоминая о том, какой прекрасной и в то же время хрупкой является природа...

Необязательно выполнять эти советы «все и сразу». Но, начав с малого, вы будете знать, что постепенно меняете экологическую ситуацию в лучшую сторону и делаете нашу планету пригодной для жизни будущих поколений.



**ПРИРОДООХРАННАЯ АКЦИЯ «ЧИСТАЯ ПЛАНЕТА. ЧИСТАЯ РОССИЯ»**

Каждый из вас может помочь планете совершенно простым действием! Не выбрасывайте мусор, отдайте его на переработку.

А куда – вам подскажет раздел GREEN SOLUTION, где можно узнать, какие пункты приема вторсырья находятся в Туле и Тульской области.

Категории вторсырья:

- 1. Бумага**
(офисная бумага, картон, книги, газеты, журналы, бумажная упаковка)
- 2. Стекло**
(бутылки, банки, стеклобой)
- 3. Пластик**
(пластиковые бутылки, пакеты и прочая упаковка)
- 4. Одежда**
(детская и взрослая одежда, обувь, игрушки)
- 5. Опасные отходы**
(ртутные лампы, ртутные приборы)
- 6. Опасные отходы**
(батарейки, отработанные аккумуляторы)
- 7. Электронный лом, картриджи для оргтехники, ветошь, бытовая техника**
- 8. Автомобильные покрышки**
- 9. Металл**
(алюминиевые банки, лом черных и цветных металлов)
- 10. Химические отходы**
- 11. Отработанные нефтепродукты, масла автомобильные отработанные; обтирочный материал, загрязненный маслами**
- 12. Медицинские и биологические отходы**

Будем благодарны всем, кто предоставит дополнительную информацию о любом пункте, который известен вам, но его нет в нашем списке, а также ваш отзыв о пункте приема вторсырья.

Наш e-mail: guide71@greenrussia.travel

**Разделенный домашний мусор:**

- А – стеклянные бутылки
- Б – тонкий пластик
- В – толстый пластик
- Г – картон
- Д – смешанный мусор
- Е – железные банки
- Ж – бумага
- З – полистирол
- И – стекло
- К – батареи
- Л – металл
- М – органические отходы
- Н – упаковка «Тетрапак»
- О – ткань
- П – туалетный мусор





ПУНКТЫ ПРИЕМА ВТОРСЫРЬЯ:

● **ООО «ЩЕКИНОБУМПРОМ»**

Категории переработки вторсырья: 1.
Щекинский район, с. Старая Колпна, д. 1а.
Тел. 8-910-165-74-74, 8-910-165-74-47,
(48751) 5-02-13, 5-02-14
www.gofrotara.ru

● **МУП «СПЕЦАВТОХОЗЯЙСТВО»**

Категории переработки вторсырья: 1, 2, 3,
4, 5.
г. Тула, Новомосковское шоссе, д. 10.
Тел./факс: (4872) 37-30-94, 36-42-71,
37-37-33

● **ООО «ВТОРСЫРЬЕ»**

Категории переработки вторсырья: 1, 3.
г. Тула, ул. Рязская, д. 25.
Тел. (4872) 49-92-22

● **ООО «КАТОД-Т»**

Категории переработки вторсырья: 6.
г. Тула, ул. Колевтинова, д. 6.
Тел. (4872) 36-43-44
г. Тула, ул. Октябрьская, д. 54а.
Тел. (4872) 49-79-79
г. Тула, ул. Скуратовская, д. 124
www.katod-tula.ru

● **ООО Сервисная группа «ВЕКТОР»**

Категории переработки вторсырья: 5, 6, 7,
8, 10.
г. Тула, ул. Коминтерна, д. 20.
Тел. 8-915-781-77-77

● **ИП СКОРОВАРОВ Н. Н.**

Категории переработки вторсырья: 7.
г. Тула, пр-т Красноармейский, 25, оф. 212.
Тел. (4872) 36-76-58

● **ИП САРЫЧЕВА Н. А.**

Категории переработки вторсырья: 5, 6,
8, 11.
Богородицкий район, с. Новопокровское,
ул. Дорожная, д. 1.
Тел. 8-906-629-86-70, факс (48761) 5-10-86

● **ООО «НЕФТЕОЧИСТКА»**

Категории переработки вторсырья: 11.
г. Тула, ул. Октябрьская, д. 37, 1 этаж, офис 9.
Тел. (4872) 25-12-74, факс 25-12-75

● **ООО «ТЕХЭКОЛАЙН»**

Категории переработки вторсырья: 11.
г. Тула, пр. Ленина, д. 46, 6 этаж, офис 606.
Тел. (4872) 36-13-39, 8-910-948-09-01

● **ООО «ЭКОЛОГ»**

Категории переработки вторсырья: 12.
г. Тула, ул. Тургеневская, д. 47а, 3 этаж.
Тел. (4872) 25-05-91, 25-14-67

● **ООО «НТО ЧЕРНОЙ МЕТАЛЛУРГИИ»**

Категории переработки вторсырья: 9.
г. Тула, ул. Менделеевская, д. 1, оф. 306.
Тел. (4872) 36-45-27, факс 30-73-53
www.ntotula.ru

● **ООО «АУРУМ»**

Категории переработки вторсырья: 9.
г. Тула, п. Скуратово, ул. Станционная, д. 4.
Тел. (4872) 31-73-90

● **ООО «ПК РЕСУРС»**

Категории переработки вторсырья: 9.
г. Тула, ул. Щегловская Засека, д. 31.
Тел. (4872) 41-88-88

● **ООО «ТПЗ-ВТОРМА»**

Категории переработки вторсырья: 9.
г. Тула, ул. Марата, д. 139.
Тел. (4872) 41-13-41, 41-11-29

● **ООО «ТРАНСЭКСПРЕСС»**

Категории переработки вторсырья: 9.
г. Тула, Алексинское шоссе, д. 34.
Тел. (4872) 34-40-66

● **ООО «ВТОРЧЕРМЕТ НЛМК ЗАПАД»**

Категории переработки вторсырья: 9.
г. Тула, п. Скуратовский, ул. Киреевская, д. 43.
Тел. (4872) 31-30-30



**КРЕСТЬЯНСКОЕ ПОДВОРЬЕ «ЗУБР»**

Крестьянское подворье «Зубр» находится в экологически чистом районе Тульской области, на берегу реки Оки, вдали от крупных мегаполисов. Там, куда каждую весну прилетают аисты, где в лесах живут лисы, кабаны, зайцы, косули и другие дикие звери. Где скот и домашняя птица всегда сытые, здоровые и ухоженные, потому, что кругом не только леса, но и богатые на корм Луга и поля, а ухаживают за ними люди, далекие от городской суеты, спокойные и любящие свой нелегкий фермерский труд.

Основные экопродукты подворья и всегда свежие:

- животноводство (говядина, свинина)
- птицеводство (куры, утки, перепела, куриные и перепелиные яйца)
- молочная продукция (молоко, сметана, масло)

Вся продукция прошла сертификацию.

Все продукты экологически чистые, без использования пестицидов и нитратов, а животные и птица выращены с применением экологически чистых кормов.

Добро пожаловать всем путешественникам, желающим приобрести экопродукты крестьянского подворья «Зубр».

Подворье приглашает к сотрудничеству рестораны, кафе, магазины, предпринимателей, торгующих фермерскими продуктами, а также торговые точки общественного питания.

Скидка по экокарте GLC распространяется на продукцию.

Белевский район,
крестьянское Подворье «ЗУБР»

8-910-403-50-00
Сергей Анатольевич

www.krestyanskoe-podvore.ru

**ЭКОФЕРМА «ГОРЧИЧНАЯ ПОЛЯНА»**

Экоферма «Горчичная поляна» – первый в России производитель мяса, сертифицированный в соответствии с требованиями экологического производства Европейского союза. Экоферма создана на принципах традиционного натурального хозяйства на 1200 гектарах чистой земли вдали от промышленных центров.

Земледелие

Экоферма производит натуральные овощи и корма для животных в соответствии с основными принципами органического земледелия: минимальная обработка почвы, севооборот, только органические удобрения, полный отказ от искусственных методов улучшения почвы, генно-модифицированных семян и химической защиты растений.

Животноводство

Животные круглый год находятся в естественных природных условиях: в просторных загонах под открытым небом. Они сами добывают корм и находятся в постоянном движении, поэтому вырабатывают природный иммунитет и не нуждаются в стимуляции антибиотиками.

Экотуризм

Экоферма «Горчичная поляна» – это уникальная возможность поучаствовать во всех этапах производства натуральных продуктов. По предварительному заказу можно арендовать на экоферме уютный гостевой домик, построенный из лунного дерева.

Суворовский район,
д. Льва Толстого

8-906-092-82-46

www.gor-polyana.ru
sale@gor-polyana.ru



**ПОЛЕЗНОСТЬ ПЕРЕПЕЛИНЫХ ЯИЦ**

Полезные свойства перепелиных яиц стали известны людям давным давно. Упоминания встречаются в египетских папирусах, рецептах китайской народной медицины.

Популярным во всем мире этот продукт сделали японцы, которые вывели из Китая партию перепелов, чтобы изучать свойств перепелиных яиц. Ведь перепелиные яйца широко использовались китайскими знахарями. Изучив свойства, они выявили, что перепелиные яйца положительно влияют на развитие умственных способностей и нервную систему детей, способствуют выведению радионуклидов.

Состав перепелиных яиц

Белки, богатые незаменимыми аминокислотами, такими как тирозин, треонин, лизин, глицин и гистидин. По сравнению с куриным яйцом в одном грамме перепелиного яйца содержится больше витаминов: А – в 2,5 раза, В – в 2,8 раза и В2 – в 2,2-раза. В них в 5 раз выше уровень фосфора и калия, в 4,5 раза – железа. Значительно больше в яйцах перепелов меди и кобальта.

Лечебные свойства перепелиных яиц

Для укрепления костей, оздоровления и стабилизации работы предстательной железы, сердца, печени, почек, желудка, поджелудочной железы и других жизненно важных органов рекомендуется систематически, без перерывов, в течение 3–4 месяцев есть перепелиные яйца. С лечебной целью их полезнее употреблять в сыром виде, за полчаса до еды, запивая водой или соком. Перепела не болеют сальмонеллезом, поэтому это не опасно. Можно также подмешивать сырые яйца в кашу, картофельное пюре или суп, готовить глазунью или омлет. Однако помните, что витамины при 15-минутной термической обработке полностью разрушаются.

Дневная дозировка перепелиных яиц:

- от года до трех лет – 1–2 яйца
- от трех до десяти лет – 3 яйца
- от десяти до восемнадцати лет – 4 яйца
- от восемнадцати до пятидесяти лет – 5–6
- от пятидесяти лет и старше – 4–5 яиц

Прием яиц, особенно болезненным детям, рекомендуется начинать с половинной дозы.

Уже спустя две недели начинает проявляться их благотворное влияние на организм.

Перечень лечебных свойств можно продолжать и дальше, но не это главное. Главное то, что в отличие от медикаментов, употребление яиц перепелов не наносит вреда ни одному органу в организме человека, но пользу дает огромную. Повышенное содержание витаминов, минеральных веществ и незаменимых аминокислот приводит к накоплению их в организме, и, следовательно, к повышению иммунной защиты организма от различных заболеваний.

Высокое содержание витаминов группы В способствует улучшенной работе нервной системы, человек становится более спокойным, уравновешенным.

Высокое содержание фосфора, калия, железа улучшает память, у беременных женщин не разрушаются зубы.

В перепелином яйце почти не содержится холестерина.

Одним из ценнейших свойств перепелиных яиц является их длительная сохранность. При комнатной температуре они могут храниться до 30 дней, а в холодильнике – до 60 суток. Это происходит благодаря высокому содержанию аминокислоты – лизоцин, это вещество одно из восьми незаменимых аминокислот, которые не вырабатываются организмом человека. Лизоцин препятствует развитию микрофлоры, как в яйце, так и в организме человека.

**Good Light****КОМПАНИЯ «GOOD LIGHT»**

«Good Light» – производитель офисных светодиодных светильников «Армстронг» и других осветительных приборов на основе LED технологии.

Светодиодное освещение активно развивается во всем мире и становится альтернативой традиционным источникам света, в том числе и люминесцентным лампам и светильникам. Практически все LED-приборы имеют высокую эффективность, в отличие от люминесцентных: потребляют на 50% меньше электроэнергии, не содержат вредных веществ, не требуют обслуживания в процессе эксплуатации и специальной утилизации, а срок их службы достигает до 50000 часов непрерывной работы.

Приоритетным направлением компании «Good Light» является производство офисных светодиодных светильников для подвесных потолков «Армстронг». Производимый ассортимент светодиодного оборудования, различается цветовой температурой, интенсивностью светового потока, применяются различные виды импортных светотехнических рассеивателей, модификации корпусов с улучшенным теплоотводом, в качестве источников света используются реально доказавшие свою эффективность модели светодиодов. Выпускаемые нами источники питания не имеют аналогов в мире и запатентованы. Компания также реализует любые комплектующие для сборки светодиодных приборов освещения – корпуса, светотехнические рассеиватели, источники питания (уникальные светодиодные драйверы собственной разработки), светодиодные модули и др. Эти изделия изготавливаются на собственной производственной базе, в полном соответствии с новейшими мировыми технологиями и стандартами в области освещения и энергетики. Выпускаемый модельный ряд постоянно совершенствуется и дополняется.

Основные преимущества светодиодных светильников «Good Light»:

- низкое энергопотребление, до 50% экономия электроэнергии
- большой срок службы и надежность не требующая обслуживания при эксплуатации
- высокий световой поток и коэффициент цветопередачи
- отсутствие мерцания, по сравнению с люминесцентными светильниками
- светодиодные светильники не содержат ртути и не требуют специальной утилизации
- встраиваемые в подвесной потолок типа «Армстронг» светодиодные светильники не требуют времени на «разогрев», бесшумны в работе
- виброустойчивость и работа в широком температурном диапазоне
- светодиодные светильники исключают ультрафиолетовый и инфракрасный спектры, что расширяет их сферу применения



(4872) 25-24-18, 71-67-82,
71-67-83

www.glcompany.ru
info@glcompany.ru





GREEN TRANSPORT ЭКОТРАНСПОРТ

ЭКОТРАНСПОРТ

Существует большое количество видов транспорта, который можно отнести к наиболее безвредным для природы и здоровья человека средствам передвижения.

Весь экотранспорт можно условно разделить на несколько типов:

- электрический
- водородный
- велотранспорт
- биотопливный, независимый от ископаемых энергоносителей

Под термином «экотранспорт» стоит понимать такие средства передвижения, которые минимизируют влияние человека (оно, как правило, всегда неблагоприятное) на окружающую среду.

Подробнее на www.greenrussia.travel/transport



GREEN TRANSPORT СИСТЕМА МОНИТОРИНГА



СИСТЕМА МОНИТОРИНГА ДЛЯ ТРАНСПОРТА

CityPoint Lite – удобное и экономичное решение для частных клиентов. Вы сможете контролировать

транспорт с любого компьютера, подключенного к сети Интернет через web-интерфейс системы. Без абонентской платы! Без дополнительной оплаты передачи данных!

Возможности CityPoint Lite:

- определение местоположения и направления движения с отображением на карте
- контроль скорости движения транспортного средства
- просмотр графика работы двигателя за неделю
- сигнал срабатывания тревожной кнопки

Стоимость комплекта оборудования CityPoint Lite – 9 995 рублей.

Стоимость активации одной единицы транспорта (за 1 год) – 1 995 рублей.

Скидка по экокарте GLC распространяется на комплект оборудования.

«Ситипоинт-Тула»

8-905-112-89-89

www.citypoint.ru
tl@citypoint.ru



GREEN TRANSPORT ЭКОШИНЫ



MICHELIN



ЭКОЛОГИЧЕСКИЕ ШИНЫ MICHELIN

Позволяют снизить расход топлива и сократить выбросы газов с парниковым эффектом, о чем свидетельствует значок «GREEN X», расположенный на боковине шины. Это выгодно для автовладельцев с точки зрения экономии денежных средств и благоприятно для окружающей среды.

Подробнее на сайте www.michelin.ru



ШИННЫЙ ЦЕНТР TYREPLUS

Услуги: специальная гарантия на шины MICHELIN, монтаж/демонтаж, балансировка, ремонт шин, мойка колес, замена масла, хранение шин, продажа в кредит.

Время работы: ежедневно 9:00 - 19:00.

г. Тула,
ул. Рязанская, д. 38

(4872) 24-12-44

aksenov@autoshina.tula.net





ПОКУПКА ЭКОЛОГИЧНОГО АВТОМОБИЛЯ

Современный авторынок развивает «зеленые» направления. Электрокары, автомобили с гибридными двигателями – при всех своих достоинствах у таких авто есть самый заметный минус: дороговизна. Однако мы назовем причины, по которым стоит задуматься о покупке экологичного транспорта.

Бережем природу

Экоавтомобили позволяют сократить общее загрязнение окружающей среды, они играют важную роль в сохранении природы в целом. Если даже вы считаете, что покупка вами электромобиля не поможет улучшить экологическую обстановку вокруг, задумайтесь вот над чем: ваш выбор повлияет на то, чем будут дышать дети, которые окажутся рядом с машиной.

Экономия

Владелец экоавто – это человек, который готов один раз заплатить, чтобы экономить в будущем. Электрический двигатель, потребляя электроэнергию, позволяет владельцу экономить средства на бензине, различных маслах и присадках.

«Зеленый» транспорт – транспорт будущего

Покупая экологичный автомобиль сегодня, вы приближаете то время, когда экологичные технологии будут использоваться в повседневной жизни на каждом шагу.

Модно и заразительно

Электрокары или гибриды – это, несомненно, модное приобретение, которое сможет поднять ваш статус в глазах коллег, друзей и знакомых. Вы станете примером для подражания не только для них, но и для ваших детей.

Бесшумно

Гибридные авто и электрокары практически бесшумны, что очень удобно, например, для частых поездок с малолетними детьми. Внутри салона таких автомобилей даже устанавливаются специальные шумовые имитаторы, которые имитируют работу двигателя.

Где в Туле можно приобрести авто с гибридным двигателем:



Автосалон «Кайзеравто», официальный дистрибьютор Фольцваген.

г. Тула, ул. Октябрьская, д. 316. Тел. (4872) 38-18-66.

www.kaizerauto.ru



Привезут под заказ «Фольксваген Туарег» гибрид.

Автосалон «Тойота Центр Тула».

г. Тула, ул. Волнянского, д. 3. Тел. (4872) 71-01-17.

www.toyota-tula.ru

TOYOTA Привезут под заказ «Тойота Приус» гибрид.

Где можно приобрести электротранспорт:



Автосалон «Автокласс», дилер Mitsubishi

г. Тула, Новомосковское шоссе, д. 17. Тел. (4872) 21-31-31.

www.avtoklass-mitsubishi.ru | mitsubishi@home.tula.net

www.mitsubishi-motors.ru

«КО МОТОРС» ООО «Экомоторс»

г. Москва, ул. Лесная, д. 39, офис 319. Тел. (495) 984-96-19.

www.ecomotors.ru | ekomotors@gmail.com

ООО «Экомоторс» занимается производством и продажей электротранспорта: электромобили, электроскутеры, электровелосипеды, электромотоциклы, голфкары, коммунальный электро-транспорт. Одним из направлений деятельности компании является производство электромо- билей на базе серийных бензиновых машин по индивидуальному заказу.



**ЭЛЕКТРОМОБИЛЬ MITSUBISHI I-MIEV.
НА 100% «ЭЛЕКТРИЧЕСКИЙ»**

Влияние человека на климатические изменения на Земле уже заметно всем, в том числе по участившимся погодным аномалиям. Причиной их частую становятся выбросы парниковых газов, в том числе углекислого газа или диоксида углерода (CO₂). По оценкам экологов, до 25 процентов этого газа над территорией Европы образуется именно «благодаря» выхлопам автотранспорта. В России этот показатель еще выше – от 40 до 80 процентов! Только выхлопы 4 миллионов московских автомобилей составляют до 100 тысяч тонн или 6 миллионов кубометров в год! По прогнозам ООН, к 2030 году мировой автопарк должен вырасти вдвое – с 800 миллионов до 1,6 миллиарда машин!

Современный городской легковой электромобиль – современный ответ на острые вопросы и нерешаемые проблемы. Его вредные выбросы равны нулю! Он не производит их ни при пуске и прогреве, ни при медленном движении в пробках, ни при разгоне и торможении.

Даже с учетом выбросов электростанций, поставляющих ему энергию, он примерно на 60 процентов экологичнее автомобиля с ДВС сопоставимой мощности.

Каждый электромобиль и, соответственно, каждый владелец электромобиля, делает маленький вклад в огромное дело – защиту чистоты окружающей среды.

К тому же электромобиль «потребляет» гораздо меньше различных технических жидкостей и расходных материалов. Он не требует периодической замены нескольких литров синтетического моторного масла и ему не нужны масляные фильтры.

«Заправить» электромобиль можно на специальной станции зарядки. Первая в России сеть электростанций – www.revolta.ru

**TOYOTA****ЭКОАВТОМОБИЛИ TOYOTA**

Взаимодействие автомобиля с окружающей средой происходит на всем протяжении его жизненного цикла: начиная с разработки концепции и проектирования, и заканчивая эксплуатацией и утилизацией автомобиля, утратившего потребительские свойства.

Экологическая политика компании TOYOTA является частью концепции устойчивого развития, которая в будущем станет основой глобального экономического мышления. Создание

автомобилей с возможностью стопроцентной утилизации, безвредных для окружающей среды – приоритетная задача для TOYOTA в ближайшие годы.

Одна из уникальных технологий компании TOYOTA – система гибридного привода Hybrid Synergy Drive, основные преимущества которой – экономичность и экологические параметры модели Toyota Prius, которая стала «иконкой» гибридных технологий во всем мире.

Наряду с разработкой двигателей, использующих альтернативные источники энергии, компания не прекращает работу над совершенствованием традиционных бензиновых и дизельных двигателей. Уникальная технология Toyota Optimal Drive обеспечивает снижение веса двигателя и его максимальную мощность, одновременно сокращая расход топлива и уменьшая выбросы CO₂.

TOYOTA стремится уменьшить отрицательное воздействие на окружающую среду на каждом этапе производства от разработки, проектирования, производства, логистики и продаж вплоть до переработки автомобилей в конце их срока службы.

Более подробную информацию об экологических инициативах компании можно найти на эко-сайте Тойота eco.toyota.ru



**С ЭКОДРАЙВОМ ПО ЖИЗНИ.
ДВИГАЙТЕСЬ БОЛЬШЕ – РАСХОДИТЕ МЕНЬШЕ**
9 практических советов от www.eco-driving.ru

Экодрайв

Volkswagen.

Энергия чистого движения

1. Своевременно переключайтесь – реже заправляйтесь. Используйте максимально допустимую передачу.



Чем раньше вы переключаетесь на максимально допустимую скорость, тем больше вы экономите. Проверьте, правильно ли вы выбираете моменты переключения!

2. Соблюдайте дистанцию. Двигайтесь со скоростью потока.



Частая смена скоростей и агрессивная манера вождения достаточно сильно увеличивают расход топлива. Проверьте, умеете ли вы двигаться равномерно в общем потоке автомобилей.

3. Проверьте давление в шинах. Оптимальное давление – меньше расход топлива.



Если вы увеличиваете давление воздуха в шинах до значения, рекомендованного для максимальной загрузки, то сопротивление качению становится меньше. Это эффективный способ сэкономить до 15% топлива!

4. Не экономьте на масле. Используйте хорошее антифрикционное масло.



Масло с хорошими антифрикционными свойствами лучше распределяется в двигателе, что особенно важно при холодном пуске. Оно уменьшает трение подвижных частей двигателя и сокращает расход топлива до 5%.

5. Меньше сопротивления ветру – больше экономии топлива. Рассекайте ветер и уменьшите аэродинамическое сопротивление.



Для наилучшей аэродинамики форма кузова современных автомобилей оптимизируется в аэродинамической трубе. Все, что устанавливается на поверхности кузова автомобиля, оказывает дополнительное тормозное действие и повышает расход топлива.

6. Спланируйте свой маршрут. Избегайте поездок на короткие дистанции.



Чем чаще вы стартуете с холодного пуска, тем больше топлива расходуете. При длительных поездках хорошо прогретый двигатель экономит топливо. Необходимо чередовать поездки на длинные и короткие дистанции.

7. Покатились! При движении накатом расход топлива равен нулю.



Движение под уклон в режиме холостого хода включенной передачи позволит сэкономить много топлива, попробуйте!

8. Экономить легко – избавиться от лишнего груза.



Дополнительный вес увеличивает расход топлива – избегайте не нужного груза!

9. Уровень комфорта выше, расход топлива – ниже.



Будьте умерены в использовании электрооборудования.



**ООО «РУСГЛАНЦ»**

Значительный «урон» окружающей среде и нарушению экологического равновесия природы оказывают моющие и чистящие химические препараты для бытовых и промышленных целей, которые через канализацию загрязняют воду и в последствие почву, и далее попадают в организм людей и животных.

Задача БИО ГЛАНЦ в ежедневной деятельности последовательно поддерживать тех, кто сознательно противостоит загрязнению окружающей среды в результате безразсудного использования агрессивных химических препаратов в быту и индустрии. Разрабатывать и внедрять чистящие препараты нового поколения, способных легко и быстро биологически разлагаться на активные компоненты, без вреда для здоровья людей и не загрязняя природу.

Представленные вам биопрепараты нового поколения:

- Абсолютно безопасны при применении, не раздражают кожу, не имеют вредных испарений и включают активные чистящие субстанции /тензиды/ исключительно растительного происхождения
- Полностью разлагаются на активные компоненты
- Имеют быстрое чистящее действие, не агрессивны к любым поверхностям
- Не загрязняют сточные воды
- Растворимы в воде



Вся наша продукция удовлетворяет законам о моющих и чистящих препаратах, а также законодательствам и Директивам ЕС. Продукция под маркой БИО ГЛАНЦ защищена в Европейском союзе, и распространяются на Европейский рынок. Обширные тесты, проведенные немецкими институтами, доказывают технически высокое качество продукции и высокую терпимость к

ней окружающей среды, а, следовательно, экологическую и экономическую необходимость такой продукции. Предлагаем вам комплексное и инновационное решение в проблеме использования моющих средств без вреда для природы и здоровья.

Ограничивая до минимума использование опасных химических продуктов и отдавая предпочтение использованию биологически разлагаемых чистящих препаратов в быту и индустрии, мы спасаем нашу природу для следующих поколений.



ООО «РусГланц», г. Москва
(499) 391-10-81

Интернет-магазин:
www.bio-glanz.pul.ru

www.rusglanz.com
info@rusglanz.com





Интернет-магазин «Экокластер»

производит, поставляет и реализовывает на российском рынке качественную продукцию и экоуслуги с гарантированным и защищенным качеством. На интернет-портале «Экокластер» вы сможете вести прямой и честный диалог с рекомендованными поставщиками экопродукции и экоуслуг.

Вы всегда сможете узнать, кто, как, когда и по каким стандартам произвел продукцию, какое сырье при этом было использовано, как соблюдался экоконтроль, какие сертификаты получены, какая экомаркировка присутствует, кто и почему выступает гарантом экологической безопасности. Вам будет доступна достоверная фото- и видео информация о производителях, а также контакты людей, ответственных за производство, качество и реализацию экологически чистых продуктов.



Молочная продукция | Кисломолочная продукция | Баранина | Свинина | Телятина | Птица, яйца, крольчатина | Колбасная продукция | Полуфабрикаты | Дары леса | Мёд и варенье | Рыбная продукция | Хлеб и выпечка | Овощи и зелень | Фрукты, ягоды | Чай | Экоодежда | Детские экотовары | Экокосметика и экотовары для дома | Экотовары для животных | Биопрепараты для удобрения почвы | Экокафе и экорестораны | Экотуризм



Участник Федерального экопроекта «Зеленая Россия»
интернет-магазин «Экокластер»
www.ecocluster.ru





«Европапир» уделяет большое внимание защите окружающей среды. Работать в таком биологически чувствительном секторе, как бумажная индустрия – это бесконечная жизненно важная ответственность. Европапир проявляет многочисленные инициативы, гарантирующие безграничное внимание к экологическим стандартам.

В 2006 г. компания «Европапир» обязалась исполнять последние экологические стандарты Цепочки поставок (Chain-Of-Custody), которые были официально установлены FSC и PEFC.

Главная цель лесной сертификации – гарантировать устойчивое управление лесными запасами. Цепочка поставок контролирует систему, гарантируя, что древесина и целлюлоза для изготовления продукции поставляется из сертифицированных лесных запасов. Каждый шаг, от транспортировки древесины из леса на фабрику и до поставки конечного продукта покупателю, должен соответствовать требованиям сертификационного стандарта.



сохраняя природное наследие

Официальная экобумага
www.europapier.ru



europapier





Экотипография

ООО «Тверская фабрика печати» является обладателем сертификата цепочки поставок FSC-C108022, печать производится на FSC™ сертифицированной бумаге, которая гарантирует, что бумага переработанная и изготовлена без ущерба для лесных экосистем и интересов местного населения.

Экотипография работает с 2001 года на рынке оказания полиграфических услуг и демонстрирует стабильно высокое качество изготовления рекламно-полиграфической продукции любой сложности и кратчайшие сроки проведения работ.

Вся технологическая цепочка построена на базе мирового лидера полиграфической отрасли – компании Heidelberg.



Мы заботимся о природе и окружающей среде!



Официальная экотипография
www.tfp.tver.ru



All printing services

**МАРКИРОВКА ПИЩЕВЫХ ДОБАВОК (Е-КОДЫ)**

Пищевые добавки (их известно несколько сотен) – простой и дешевый способ придать продукту привлекательный вид и цвет, усилить вкус, а также продлить срок его хранения.

Раньше, названия этих химических веществ писали на этикетках продуктов полностью, но они занимали так много места, что в 1953 году, в Европе, решено было заменить полные названия химических пищевых добавок одной буквой с цифровыми кодами. Индексом Е (от Europe) в рамках Европейского сообщества принято обозначать наличие в продукте питания любых пищевых добавок, идентифицированных согласно Международной системе классификации (INS). По данной системе пищевые добавки делятся на группы по принципу действия. Группа определяется по первой цифре указанной после буквы Е.

- E100 - E182 **Красители**. Усиливают цвет продукта.
- E200 - E299 **Консерванты** (удлиняют срок годности продукта). Химически стерилизующие добавки. Защищают от микробов, грибов, бактериофагов.
- E300 - E399 **Антиокислители** (замедляют окисление, например, от прогоркания жиров и изменения цвета; по действию схожи с консервантами)
- E400 - E499 **Стабилизаторы** (сохраняют заданную консистенцию продукции). Загустители - повышают вязкость.
- E500 - E599 **Эмульгаторы** (поддерживают однородную смесь несмешиваемых продуктов, например воды и масла). По действию похожи на стабилизаторы
- E600 - E699 **Усилители** вкуса и запаха
- E700 - E899 **Зарезервированные** номера
- E900 - E999 **Пеногасители** (предупреждают или снижают образование пены). Антифламинги и другие группы вещества

БЕЗОПАСНЫЕ «Е»

По настоящему (а не официально) безвредными можно назвать лишь небольшое количество пищевых добавок, но даже их, врачи не рекомендуют употреблять детям до 5 лет.

- E100 - **куркумин** (краситель), может содержаться в горошке чэри, соусах, готовых блюдах с рисом, варенье, candирированных фруктах, рыбных паштетах
- E363 - **янтарная кислота** (подкислитель), содержится в десертах, супах, бульонах, сухих напитках
- E504 - **карбонат магния** (разрыхлитель теста), может содержаться в сыре, жевательной резинке, пищевой соли

О ВРЕДЕ «Е»-ДОБАВОК

К наиболее вредным относятся консерванты и антиокислители.

Консерванты. В среде, в которой присутствует такой препарат жизнь становится невозможна и бактерии погибают, что дольше сохраняет продукт от порчи. Человек состоит из огромного числа самых различных клеток и обладает большой массой (по сравнению с одноклеточным организмом), поэтому в отличие от одноклеточных организмов не погибает от употребления консерванта (в некоторых случаях, еще и потому, что соляная кислота, содержащаяся в желудке, частично разрушает консервант). Так, консервант E240 (формальдегид) может присутствовать в консервах (грибы, компоты, варенья, соки и т. д.)

Консерванты и стабилизаторы действуют сродни антибиотикам.

Много вредных добавок среди **красителей**. В частности, запрещены: E121 (цитрусовый красный краситель) и E123 (краситель амарант). Они обычно содержатся в сладкой газированной воде, сладостях, цветном мороженом.

Уже научно доказано, что все три добавки могут способствовать образованию злокачественных опухолей.

Эмульгаторы чаще представлены минеральными веществами, например: E500 - сода пищевая (гидрокарбонат натрия); E507 - соляная кислота; E513 - серная кислота.

Кроме названных выше, есть химические соединения, которые считаются не опасными и разрешены к применению во всем мире. Однако, судите сами, насколько уместно говорить об их безвредности. Вот одни из самых распространенных:

- E250 - нитрит натрия
- E251 - нитрат натрия
- E252 - нитрат калия

Без этих добавок невозможно представить себе колбасные изделия. В процессе обработки колбасный фарш теряет свой нежно-розовый цвет, превращаясь в серо-бурую массу. Тогда в ход идут нитраты и нитриты, и вот с витрины на нас "глядит" уже вареная колбаса цвета парной телятины.

Нитродобавки содержатся не только в колбасных изделиях, но и в копченной рыбе, шпротах, консервированной сельди. Добавляют их и в твердые сыры, для предупреждения вспучивания.

Людам, страдающим заболеваниями печени, кишечника, дисбактериозом, холециститом рекомендуется исключить из рациона продукты, содержащие эти добавки. У таких людей часть нитратов, попадая в желудочно-кишечный тракт, превращается в более токсичные нитриты, которые в свою очередь, образуют довольно сильные канцерогены - нитрозоамины.

Сахарозаменители

В последнее время все большую популярность приобретают различные заменители сахара, эти добавки обозначаются кодами:

- E954 - сахарин
- E952 - цикламановая кислота и цикламаты
- E950 - ацесульфат калия
- E951 - аспартам
- E968 - ксилит

Перечисленные вещества, в разной степени, неблагоприятно воздействуют на печень.

Избегайте продуктов, содержащих такие добавки - в течении полугода после перенесенного гепатита. Осторожно надо относиться и к ксилиту. Он может стать причиной дисбактериоза.



Выводы

Внимательней читать надписи на этикетках. Не глядя, вполне можно купить крахмал со вкусом, запахом и цветом колбасы.

Некоторые добавки вредны только в больших количествах но, канцерогены имеют свойство накапливаться в организме. Так что, со временем это даст о себе знать. Любая модификация продуктов делает их потенциально опасными для здоровья. Употребление синтетических усилителей вкуса и цвета – это обман собственного организма.

Употреблять экологически чистые продукты – свежие сырые овощи, фрукты и ягоды. Не покупать продукты с большим сроком хранения – признак того, что там много консервантов.

Красители

E100	E101	E102	E103	E104	E105	E107	E110	E111	E120	E121	E122	E123
E124	E125	E126	E127	E128	E129	E130	E131	E132	E133	E140	E141	E142
E143	E150a	E150b	E150c	E151	E152	E153	E154	E155	E160a	E160b	E160c	E160d
E160e	E160f	E161a	E161b	E161c	E161d	E161e	E161f	E161g	E162	E163	E166	E170
E171	E172	E173	E174	E175	E180	E181	E182					

Консерванты

E200	E201	E202	E203	E209	E210	E211	E212	E213	E214	E215	E216	E217
E218	E219	E220	E221	E222	E223	E224	E225	E226	E227	E228	E230	E231
E232	E233	E234	E235	E236	E237	E238	E239	E240	E241	E242	E249	E250
E251	E252	E260	E261	E262	E263	E264	E265	E266	E270	E280	E281	E282
E283	E-284	E-285	E290	E296	E297							

Антиокислители

E300	E301	E302	E303	E304	E305	E306	E307	E308	E309	E310	E311	E312
E313	E314	E315	E316	E317	E318	E319	E320	E321	E322	E323	E324	E325
E326	E327	E328	E329	E330	E331	E332	E333	E334	E335	E336	E337	E338
E339	E340	E341	E342	E343	E344	E345	E349	E350	E351	E352	E353	E354
E355	E356	E357	E359	E363	E365	E366	E367	E368	E370	E375	E380	E381
E383	E384	E385	E386	E387	E388	E389	E390	E391	E399			

Стабилизаторы и эмульгаторы

E400	E401	E402	E403	E404	E405	E406	E407	E407a	E408	E409	E410	E411
E412	E413	E414	E415	E416	E417	E418	E419	E420	E421	E422	E425	E429
E430	E431	E432	E433	E434	E435	E436	E440	E441	E442	E443	E444	E445
E446	E447	E450	E451	E452	E459	E460	E461	E462	E463	E464	E465	E466
E467	E468	E469	E470	E471	E472a	E472b	E472c	E472d	E472e	E472f	E472g	E473
E474	E475	E476	E477	E478	E479	E480	E481	E482	E483	E484	E485	E486
E487	E488	E489	E491	E492	E493	E494	E495	E496				

Эмульгаторы

E500	E501	E503	E504	E505	E507	E508	E509	E510	E511	E512	E513	E514
E515	E516	E517	E518	E519	E520	E521	E522	E523	E524	E525	E526	E527
E528	E529	E530	E535	E536	E537	E538	E539	E541	E542	E550	E551	E552
E553	E554	E555	E556	E557	E558	E559	E560	E570	E574	E575	E576	E577
E578	E579	E580	E585									

Усилители вкуса и аромата

E620	E621	E622	E623	E624	E625	E626	E627	E628	E629	E630	E631	E632
E633	E634	E635	E636	E637	E640	E641	E642					

Пеногасители, глазирующие агенты, улучшители хлеба, муки и другие вещества

E900	E901	E902	E903	E904	E905a	E905b	E905c	E906	E907	E908	E909	E910
E911	E913	E914	E916	E917	E918	E919	E920	E921	E922	E923	E924	E925
E926	E927a	E927b	E928	E929	E930	E938	E939	E940	E941	E942	E943a	E943b
E944	E945	E946	E948	E952								

Подсластители

E950	E951	E952	E953	E954	E955	E957	E958	E959	E960	E965	E966	E967
E999												

 Очень опасные	 Опасные	 Канцерогенные	 Расстройство желудка
 Кожные заболевания	 Расстройство кишечника	 Давление	 Опасные для детей
 Запрещенные	 Подозрительные	 Аллергены	



www.greenrussia.travel/product

GREEN PRODUCT

ПИЩЕВЫЕ ДОБАВКИ

ПИЩЕВЫЕ ДОБАВКИ

«E»

Не ешь отраву!



здоровая нация. здоровые люди

Интеллектуальный партнер
Общественная Ассоциация
Генетической Безопасности

www.oagb.ru



**ДИСКОНТНО-БОНУСНАЯ ЭКОКАРТА «ЗЕЛЕНОГО» ПОКУПАТЕЛЯ & ПУТЕШЕСТВЕННИКА**

GREEN LOYALTY CARD (далее **GLC**) – это международный природоохранный и туристский карточный продукт «зеленой» коалиционной программы лояльности, разработанный ООО «Грин Медиа Групп» при участии некоммерческого фонда защиты природы и окружающей среды «Всемирная Флора Фауна» для «зеленых» покупателей, с активной, здоровой, культурной и экологически ответственной жизненной позицией, предпочитающих отдых, курортно-санаторное лечение и путешествия по России со скидками и преференциями.

«Зеленая» коалиционная программа лояльности **GLC** объединяет различные предприятия туристской индустрии: туристские компании и экскурсионные бюро, гостиницы и отели, базы и дома отдыха, санатории и SPA-комплексы, национальные парки и заповедники, рестораны и кафе, экофермерские хозяйства и экомоселения, художников и мастеров народных промыслов, экомгазины и интернет-магазины, а также другие сферы деятельности, производящие услуги и продукты экологически и **социально-ответственным** образом.

В рамках программы сохранения культурного наследия России, направленной на стимулирование посещаемости объектов культуры (музеи, усадьбы, галереи, выставки) и расширение культурной грамотности населения, действует принцип «1+1», который подразумевает, что владелец экокарты **GLC** оплачивает вход и имеет право бесплатно провести с собой члена семьи, друга или коллегу.

Пользуясь рекомендованными гостинично-санаторными услугами партнеров экопроекта «Зеленая Россия», дающих скидки при размещении в отелях, санаториях, пансионатах, базах и домах отдыха, предъявитель экокарты **GLC** не только получает скидки до 8% от прямых поставщиков услуг, но и вносит свой личный природоохранный вклад в размере 1% от покупки услуг, которые будут направлены на природоохранные кампании экопроекта «Зеленая Россия». Экокарта «зеленого» покупателя & путешественника **GLC** распространяется как приложение к экопутеводителю в серии **GREEN GUIDE**, а также осуществляет ко-брендинговые выпуски с партнерами «зеленой» коалиционной программы лояльности. Владельцы экокарт **GLC** – это «зеленые» покупатели, предпочитающие приобретать услугу или продукцию, которая произведена экологически и социально устойчивым образом у партнеров «зеленой» коалиционной программы лояльности, предприятия которых присутствуют практически во всех сферах жизнедеятельности.

«Зеленые» покупатели – это обширный сегмент рынка, в который входят люди разного возраста и дохода. Портрет типичного «зеленого» покупателя таков: 25–50 лет, имеет одного–двух детей, уровень доходов и образования средний или выше среднего **показателей**, жизненно активный, ведущий здоровый и культурный образ жизни, часто путешествующий по России.

«Зеленые» покупатели со временем, по мере взросления, становятся еще более активными в своих «зеленых» тенденциях и расширяют свой «зеленый» потребительский и ассортиментный ряд (экологически чистые продукты питания, экобумага, экопутешествия, экододом, экоодежда, экотранспорт, экомобель, экосметика и многое другое).

Производство «зеленых» товаров и услуг охватывает практически все категории, включая продукты питания, лекарственные и гигиенические средства, лесоматериалы и бумагу, мебель, стройматериалы, бытовую электротехнику, **сфера туризма и гостеприимства** и многое другое. Авторитетные исследования крупнейших мировых рынков подтверждают, что возможности существенного увеличения спроса на продукцию, произведенную экологически и социально

ответственным образом, за счет грамотного информирования покупателей далеко не полностью задействованы в России с «молодой» рыночной экономикой. Производители товаров, услуг и торговые компании значительно недооценивают покупательскую способность «зеленых» потребителей или потребителей, которые могут начать покупать «зеленые» товары и услуги при соответствующем информировании.

В России «зеленые» потребители считают проблему сохранения окружающей среды второй или третьей по важности после проблемы мирового финансового кризиса, причем чуть менее 30% опрошенных отметили, что человек должен нести личную ответственность за сохранение природы и вносить личный вклад в ее защиту. Таким образом, неудивительно, что, несмотря на кризис, количество потребителей, систематически приобретающих «зеленые» товары, увеличивается, и сегодня многие потребители среднего класса и выше готовы приобретать «зеленые» товары на 5–15% дороже, но только в том случае, если они уверены в их экологичности и высоких потребительских свойствах.

Экологизация деятельности производителей и торговых компаний очень важна для потребителей. Бизнес в России сегодня как никогда должен прилагать усилия к экологизации своей деятельности и развивать производство «зеленых» товаров и «зеленых» услуг.

Ко-брендинг: интеграция локальной программы лояльности с GREEN LOYALTY CARD

Ко-брендинговая экокарта GLC – это взаимодействие двух или более «зеленых» и туристских брендов, при котором создается карточный продукт & услуга, конкурентное преимущество, уникальное по своему торговому предложению. При слиянии брендов образуется та синергия и сила, которая удивительным образом воздействует на потребителя, в т. ч. позволяет ему принимать участие в природоохранных кампаниях.

Если Вы хотите усилить свойства своего бренда, выгоды своей продукции или добавить их, чтобы эффективно воздействовать на определенную часть потребителей. В этом случае вам необходим альянс с GLC, абсолютным носителем этих выгод. Осознание этих выгод у потребителя происходит на эмоциональном уровне, которыми он наделяет ваш продукт. Возьмите свой бренд и придайте ему свойства, которыми вы хотели бы его наделять с помощью уникальной интеллектуальной платформы GLC.

Мы предлагаем размещение логотипа на лицевой стороне и информации о компании на оборотной стороне экокарты GLC.

Ваш бренд (компания) в равной мере с другими региональными или федеральными участниками участвует в создании абсолютно нового и уникального карточного продукта, обладающего абсолютным конкурентным преимуществом. Экокарта «зеленого» покупателя & путешественника GLC дает преференции (льготы и скидки) владельцам и работают не только на территории регионального/локального выпуска, но и по всей России в течение срока выпуска. Наличие на карте магнитной полосы и штрих-кода позволяет формировать интеграцию для различных отраслей деятельности. В создании ко-брендинговых выпусков партнерский «зеленый» пул на карточной рекламной платформе формируется таким образом, что бы не пересекались направления по бизнесу.

Создавайте уникальные предложения и новые коммуникации для «зеленого» потребителя и удача будет всегда на вашей стороне. Дерзайте!

Приглашаем к сотрудничеству разнопрофильные, социально-ответственные компании или компании, которые только планируют внедрить кодекс корпоративного социально-ответственно бизнеса.

Консолидатором «зеленой» коалиционной программы лояльности и владелец торговой марки GREEN LOYALTY CARD является ООО «Грин Медиа Групп». По вопросам сотрудничества и партнерства, включая ко-брендинговые выпуски, просим обращаться к директору – Ольге Анатольевне Мелиховой, моб. тел. 8–920–513–67–98. E-mail: card@greenrussia.travel



РУКОВОДСТВО ПОЛЬЗОВАТЕЛЯ И ВЛАДЕЛЬЦА ДИСКОНТНО–БОНУСНОЙ ЭКОКАРТЫ «ЗЕЛЕНОВО» ПОКУПАТЕЛЯ & ПУТЕШЕСТВЕННИКА GREEN LOYALTY CARD



1. Определения и понятия

1.1. ООО «Грин Медиа Групп» (далее Компания) и партнеры «зеленой» коалиционной программы лояльности GLC, объединенные в целях реализации программы социально–ответственных компаний и в рамках Федерального экопроекта «Зеленая Россия» www.greenrussia.travel.

1.2. Участник программы – физическое лицо, являющееся владельцем дисконтно–бонусной экокарты «зеленого» покупателя & путешественника GLC и обладающее правом пользования услугами экокарты в соответствии с настоящими Правилами.

1.3. Дисконтно–бонусная экокарта «зеленого» покупателя & путешественника GLC – это пластиковая экокарта установленного Компанией образца, дающая право Участнику программы на пользование услугами в объеме и на условиях, отраженных в настоящих Правилах.

1.4. Представитель Компании – лицо, непосредственно оказывающее услуги Участнику программы, либо работник иной организации, с которой у Компании заключен договор на ведение соответствующей деятельности.

2. Общие положения

2.1. Обслуживание по экокарте GLC осуществляется Компанией в соответствии с действующим законодательством РФ, настоящими Правилами и Дополнениями к ним, утвержденными Компанией.

2.2. Приобретая экокарту GLC, вы автоматически согласны с условиями договора, размещенного на интернет–портале Программы www.greenrussia.travel.

3. Услуги, предоставляемые Участнику программы

3.1. Участнику программы, в течение срока действия экокарты GLC предоставляются скидки и преференции на товары и услуги. Пользоваться экокартой GLC можно везде, где есть стикер – логотип Федерального экопроекта «Зеленая Россия» & GLC на входных дверях или кассовых аппаратах торгово–сервисных точек, а также рекламные баннеры на интернет сайтах партнеров «зеленой» коалиционной программы лояльности.

4. Срок действия карты

4.1. Экокарта GLC действует до периода, указанного на лицевой стороне экокарты.

5. Активация карты

5.1. Активируйте экокарту GLC. Активация экокарты осуществляется Участником программы исключительно через интернет–портал Программы www.greenrussia.travel в разделе «Активация карты», заполняя необходимые поля. Карта подлежит передачи другому лицу и не является персонализированной.

5.2. Начинайте пользоваться экокартой GLC.

6. Порядок получения услуг

6.1. При покупке товаров или оказании услуг по экокарте GLC в торгово–сервисных точках партнеров «зеленой» коалиционной программы лояльности, предъявляйте экокарту GLC кассиру

до подсчета стоимости покупки или до подписания договора. При посещении или бронировании услуг в туристских компаниях, санаториях и профилакториях, гостиницах и отелях, кафе и ресторанах, включая другие услуги, предъявите экокарту GLC или поставьте в известность обслуживающий персонал о наличии ее у вас до заказа услуги, так как счет, выписанный после заказа, изменению не подлежит. В ресторанах, кафе, барах вы получите скидку по одной экокарте GLC, если ваша группа не превышает трех человек. За туристические услуги вы получите скидку по одной экокарте GLC, если услугой воспользовались не более 4 человек. При бронировании номера в отелях, гостиницах, санаториях, базах и домах отдыха по телефону, факсу или электронной почте, обязательно извещайте о том, что вы являетесь владельцем экокарты GLC. Скидка не распространяется на налоги и на специальные предложения.

7. Безопасность

7.1. Храните карту в безопасном месте. Бережно обращайтесь с экокартой GLC, чтобы не повредить магнитную полосу, не сгибайте карту, берегите ее от длительного воздействия магнитных излучений, в частности, не оставляйте экокарту GLC на поверхности телевизора или звуковых колонок. Не храните экокарту GLC вблизи электронной аппаратуры и работающих нагревательных приборов.

7.2. Компания (ООО «Грин Медиа Групп»), являющаяся эмитентом экокарты GLC, не несет ответственности за качество товаров и услуг, предлагаемых торгово–сервисными точками партнеров «зеленой» коалиционной программы лояльности, а также за ликвидацию и перемену права собственности организации, размещенной в экопутеводителе GREEN GUIDE и интернет–портале Программы www.greenrussia.travel, включая форс–мажорные обстоятельства.

7.3. Компания предпринимает все возможные меры для наиболее полного и корректного отражения информации в экопутеводителях GREEN GUIDE, однако они являются лишь справочным материалом, облегчающим пользователям поиск необходимой им информации. Поэтому перед совершением покупок, требующих значительных затрат, вам рекомендуется связаться с соответствующей торгово – сервисной точкой партнера «зеленой» коалиционной программы лояльности.

7.4. Если вам отказали в скидке & преференции по экокарте GLC, а партнер «зеленой» коалиционной программы лояльности при этом является участником Программы, потребуйте товарный чек с указанием номера вашей карточки и объяснением причин отказа, попросите кассира расписаться на чеке, вынесите его ФИО и сообщите о возникшем недоразумении в Компанию. Мы урегулируем возникшее недоразумение в кратчайшие сроки и сообщим вам о результатах.

7.5. Если вы полагаете, что ваша экокарта GLC украдена либо утеряна, просьба сообщить об этом в Компанию, после чего экокарта GLC будет заблокирована. Возобновление экокарты GLC происходит на тех же финансовых условиях, что и получение новой.

8. Гарантии

8.1. Компания гарантирует держателю экокарты GLC возмещение недополученной скидки при условии соблюдения вышеперечисленных правил. Однако право на получение недополученной скидки распространяется на владельцев экокарт GLC, впервые получивших отказ в определенной торгово–сервисной точке. В случае не предоставления скидки просим вас воздержаться от повторного посещения данной точки до выяснения причин отказа. При невыполнении данного условия повторно, сумма не предоставленной скидки возмещаться не будет.

9. Список партнеров

9.1. Список партнеров «зеленой» коалиционной программы лояльности GLC постоянно пополняется и размещается на интернет–портале Программы www.greenrussia.travel.





Экология (от греческого oikos – дом и logos – учение), отдел биологии, изучающий взаимоотношения организмов и окружающей среды. В последние годы человечество стало уделять особое внимание экологическим темам и проблемам. Говорят, что капля воды камень точит. Так и с экологией – если каждый из нас сделает хоть что-то для сохранения ресурсов природы, чистоты воздуха и даже охраны морских млекопитающих, позитивные изменения на Земле все-таки наметятся. И пускай этот шаг будет всего раз в месяц! Возьмите годовое расписание на заметку!

Дата	Праздник
11 января	День заповедников и национальных парков
29 января	День мобилизации против угрозы ядерной войны
2 февраля	Всемирный день водно-болотных угодий (World Wetlands Day)
19 февраля	Международный день защиты морских млекопитающих
3 марта	Годовщина принятия Конвенции СИТЕС
14 марта	Международный День борьбы против плотин или День действий в защиту Рек, Воды и Жизни
15 марта	Всемирный день прав потребителя
21 марта	Международный День Лесов
21 марта	Всемирный день Земли
22 марта	Всемирный день Воды
23 марта	Всемирный метеорологический день
последняя сб. марта	Час Земли (англ. Earth Hour)
29 марта	День защиты Земли
1 апреля	Международный день птиц
7 апреля	Всемирный день здоровья
1-е вс. апреля	День геолога
15 апреля	День экологических знаний
15 апреля - 5 июня	Дни защиты от экологической опасности
18-22 апреля	Марш парков
22-29 апреля	
19 апреля	День подснежника
22 апреля	Всемирный день Земли
24 апреля	Всемирный день защиты лабораторных животных
26 апреля	День памяти погибших в радиационных катастрофах
28 апреля	День химической безопасности
3 мая	День Солнца
12 мая	День экологического образования
15 мая	Международный день климата
20 мая	День Волги
22 мая	Международный день биологического разнообразия
31 мая	Всемирный день без табака
1 июня	Международный день защиты детей

5 июня	Всемирный день охраны окружающей среды (World Environment Day), День эколога
8 июня	Всемирный день океанов
15 июня	День создания юннатского движения
17 июня	Всемирный день борьбы с опустыниванием и засухой
26 июня	Международный день борьбы с наркоманией
27 июня	Всемирный день рыболовства,
2 августа	День оленя (в НАО- Ненецкого автономного округа)
6 августа	Всемирный день борьбы за запрещение ядерного оружия
9 августа	Всемирный день коренных малочисленных народов мира
16 августа	Международный день бездомных животных
4-е вс. августа	День Байкала
1 сентября	День знаний
19 сентября, 3-е вс.	День леса
16 сентября	Международный день охраны озонового слоя Земли
Ночь с 20 на 21 сентября	Международная ночь летучих мышей
21 сентября	Международный день мира.
22 сентября	Всемирный день без автомобилей (World Day Without Car)
27 сентября	Всемирный день туризма
Последний пн. сентября	Всемирный день моря
Неделя в сентябре	Всемирная акция «Очистим планету от мусора»
4 октября	Международный день защиты животных
5 октября	День учителя
6 октября	Всемирный день охраны мест обитания
вторая среда октября	Международный день по уменьшению опасности стихийных бедствий
14 октября	День российских заповедников
31 октября	Международный день Черного моря
6 ноября	Международный день предотвращения эксплуатации окружающей среды во время войны и вооруженных конфликтов
20 ноября	Всемирный День ребенка
21 ноября	Всемирный день отказа от курения
3-й чт. ноября	
29 ноября	День образования Всемирного общества охраны природы
1 декабря	Всемирный день по борьбе со СПИДом
3 декабря	Международный день борьбы против пестицидов
10 декабря	Международный день прав животных
11 декабря	Международный день гор
29 декабря	День флоры и фауны



ПЕРСОНАЛЬНАЯ СТРАНИЧКА «ЗЕЛЕНОГО» ПОКУПАТЕЛЯ & ПУТЕШЕСТВЕННИКА

Фамилия:

Имя:

Отчество:

Дата рождения:

Моб. тел:

E-mail:

Домашний адрес: _____

Контакты родственника: _____

Группа крови:

O(I) Rh-

O(I) Rh+

A(II) Rh-

A(II) Rh+

B(III) Rh-

B(III) Rh+

AB(IV) Rh-

AB(IV) Rh+

Паспорт: _____

Водительское удостоверение: № _____

Категория: A B C D BE CE DE

Страховой полис обязательного медицинского страхования:

№ договора _____

№ полиса _____

Наличие хронических заболеваний _____

Мой вклад в мое здоровье:

бросаю курить _____

бросаю пить _____

начинаю правильно питаться _____

начинаю вести активный образ жизни _____

начинаю заниматься спортом _____



- исключаю из рациона питания продукцию с Е добавками _____
- исключаю из рациона питания продукты с ГМО _____
- начинаю покупать экологические чистые продукты у экофермеров и у поставщиков экопродукции _____
- начинаю следить за экологией дома и на рабочем месте (максимальное озеленение, отказ от мебели из ПВХ и др. вредных веществ, предпочтение – органическим моющим средствам, органической косметике) _____
- принимаю меры по защите от воздействия электро-магнитного поля на свой организм (ограничение места и времени пребывания в зоне действия ЭМП, выбор оптимального режима работы излучающего оборудования) _____

Мой вклад в защиту природы и окружающей среды:

- посадил дерево/деревья _____
- принял участие в озеленении придомовой территории (создание газона, клумбы, живой изгороди, передвижного сада, аллеи и т.д.) _____
- сделал скворечник/домик для птиц _____
- внес пожертвование (ежегодный взнос) в некоммерческую организацию по защите природы и окружающей среды _____
- совершая покупки, отдаю предпочтение товарам в экоупаковке или биоразлагаемой упаковке (отказ от ПЭТ-бутылок, п/э пакетов) _____
- максимально сокращаю применение двигателей внутреннего сгорания (за счет оптимизации количества поездок, пользования экотранспортом, пеших прогулок) _____
- отказываюсь от розжига костров, сжигания растительных и бытовых отходов (ни в городе, ни за городом) _____
- информирую и пропагандирую членов семьи, коллег, друзей, соседей о необходимости и достоинствах экопринципов в повседневной жизни _____

Мой вклад в мое культурно-личностное развитие:

- посещение музеев с экокартой GREEN LOYALTY CARD (вместе с семьей) _____
- посещение выставок (вместе с семьей) _____
- посещение театров (вместе с семьей) _____
- прочесть книгу/книги _____
- принять участие в одном из всероссийских экоконтурсов «Зеленая Россия»: фото, видео, рисунка, литературы _____
- посещение курсов и клубов личностного и социального развития _____
- _____
- _____
- _____



ЧИСТЫЕ ДОРОГИ РОССИИ

Поездка на машине может быть приятным путешествием, но, к сожалению, вдоль дорог есть не совсем приятные глазу картины: вместо цветов и травы – пластиковые бутылки, старая одежда, остатки еды. И все это из-за отсутствия стационарных легальных точек для сбора мусора вдоль дорог. Данный проект направлен на улучшение экологической ситуации вдоль автомобильных трасс нашей страны. Чтобы облегчить поиск точек сбора мусора, на сайте создана интерактивная карта. На ней выделены места, в которых расположены контейнеры, где можно оставить мусор. Уважаемые автомобилисты! Повышайте свою культуру – соблюдайте чистоту и выбрасывайте мусор в специально отведенных для этого местах.



Прими участие во Всероссийской акции «**Чистые дороги России**» и получи сертификат по электронной почте. Отправь GPS координаты и фото свалки или места скопления мусора вдоль дорог России, включая ФИО, возраст, город, профессию по эл. адресу: road@greenrussia.travel и выиграй бесплатное участие в экспедиционном экопроекте «Зеленая Россия–2013»!